



2019

**KABUPATEN ACEH SELATAN
DALAM ANGKA
ACEH SELATAN REGENCY IN FIGURES**



**BADAN PUSAT STATISTIK
KABUPATEN ACEH SELATAN
BPS-STATISTICS OF ACEH SELATAN REGENCY**

Kabupaten Aceh Selatan Dalam Angka

Aceh Selatan Regency in Figures

2019

ISSN:

No. Publikasi/Publication Number:

Katalog/Catalog: 1102001.1103

Ukuran Buku/Book Size: 14,8 cm x 21 cm

Jumlah Halaman/Number of Pages: xi + 375 halaman /pages

Naskah/Manuscript:

Badan Pusat Statistik Kabupaten Aceh Selatan

BPS-Statistics of Aceh Selatan Regency

Gambar Kover oleh/Cover Designed by:

Badan Pusat Statistik Kabupaten Aceh Selatan

BPS-Statistics of Aceh Selatan Regency

Ilustrasi Kover/Cover Illustration:

Pemandangan Tapaktuan

Diterbitkan oleh/Published by:

© BPS Kabupaten Aceh Selatan/*BPS-Statistics of Aceh Selatan Regency*

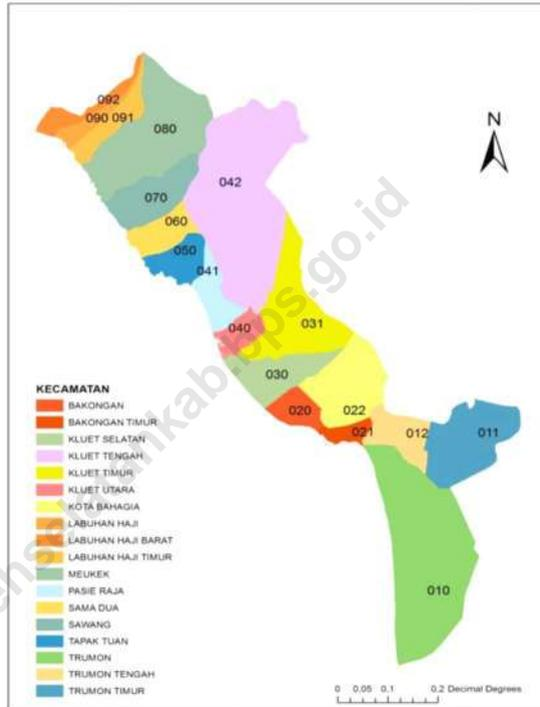
Dicetak oleh/Printed by:

Dilarang mengumumkan, mendistribusikan, mengomunikasikan, dan/atau menggandakan sebagian atau seluruh isi buku ini untuk tujuan komersial tanpa izin tertulis dari Badan Pusat Statistik Kabupaten Aceh Selatan

Prohibited to announce, distribute, communicate, and/or copy part or all of this book for commercial purpose without permission from BPS-Statistics of Aceh Selatan Regency

PETA WILAYAH KABUPATEN ACEH SELATAN

MAP OF ACEH SELATAN REGENCY



KEPALA BADAN PUSAT STATISTIK KABUPATEN ACEH SELATAN
CHIEF OF STATISTICS OF ACEH SELATAN REGENCY



ANDI HARDIYANTO, S.ST.




KATA PENGANTAR

Kabupaten Aceh Selatan Dalam Angka 2019 merupakan publikasi tahunan yang diterbitkan oleh BPS Kabupaten Aceh Selatan. Publikasi ini diharapkan dapat membantu melengkapi penyusunan rencana pembangunan di Kabupaten Aceh Selatan.

Publikasi ini dapat terwujud berkat kerja sama dan bantuan dari berbagai pihak baik instansi pemerintah maupun swasta. Kepada semua pihak yang telah memberikan bantuan disampaikan penghargaan dan terima kasih yang sebesar-besarnya.

Walaupun publikasi ini telah disiapkan sebaik-baiknya, namun disadari masih ada kekurangan dan kesalahan yang terjadi. Untuk perbaikan publikasi ini, tanggapan dan saran yang bersifat konstruktif dari para pemakai sangat diharapkan.

Tapaktuan, Agustus 2019
Kepala BPS
Kabupaten Aceh Selatan



Andi Hardiyanto, S.ST.



PREFACE

Aceh Selatan Regency in Figures 2019 is an annual publication written by BPS-Statistics of Aceh Selatan Regency. Hopely this publication can help to equip compilation of development planning in this regency.

This comprehensive publication has been made with the assistance and contribution from several governmental institutions and private organizations. To all participants who have been involved in the preparation of this publication, I would like to express my sincerest appreciation and gratitude.

Comments and constructive suggestions for the improvement of this publication are always welcome.

*Tapaktuan, Agustus 2019
Chief of Statistics of
Aceh Selatan Regency*

Andi Hardiyanto, S.ST.

DAFTAR ISI/CONTENTS

KATA PENGANTAR	v
DAFTAR ISI/CONTENTS	vii
DAFTAR TABEL/LIST OF TABLES	ix
DAFTAR GAMBAR/LIST OF FIGURES	xxix
PENJELASAN UMUM/EXPLANATORY NOTES	xxxix
1 GEOGRAFI DAN IKLIM/GEOGRAPHY AND CLIMATE	4
1.1 Geografi/Geography	10
1.2 Iklim/Climate	14
2 PEMERINTAHAN / GOVERNMENT	17
2.1 Wilayah Administratif/Administrative Area	23
2.2 Sumber Daya Manusia/Human Resources	28
2.3 Dewan Perwakilan Rakyat Daerah/ The Regional House Of Representative	32
3 KEPENDUDUKAN DAN KETENAGAKERJAAN / POPULATION AND EMPLOYMENT	35
3.1 Kependudukan/Population	45
3.2 Ketenagakerjaan/Employment	52
4 SOSIAL DAN KESEJAHTERAAN RAKYAT / SOCIAL AND WELFARE	61
4.1 Pendidikan/Education	74
4.2 Kesehatan/Health	108
4.3 Agama dan Sosial Lainnya/Religion and Other Social Affairs	129
5 PERTANIAN / AGRICULTURE	160
5.1 Tanaman Pangan/Food Crops	172
5.2 Hortikultura/Horticulture	176
5.3 Perkebunan/Estate Crops	189
5.4 Peternakan/Livestock	199
5.5 Perikanan/Fishery	210
5.6 Pertanian Lainnya/Other Agricultural Issues	219
6 PERTAMBANGAN DAN ENERGI/ MINING AND ENERGY	221
7 PARIWISATA / TOURISM	233

8	SISTEM NERACA NASIONAL / SYSTEMS OF NATIONAL ACCOUNTS.....	249
8.1	Produk Domestik Regional Bruto / Gross Regional Domestic Product....	259
9	TRANSPORTASI DAN KOMUNIKASI / TRANSPORTATION AND COMMUNICATION.....	267
9.1	Transportasi/Transportation.....	272
9.2	Komunikasi/Communication	283
10	INDUSTRI DAN PERDAGANGAN / INDUSTRY AND TRADING.....	289
10.1	Industri/ <i>Industry</i>	293
10.2	Perdagangan/ <i>Trading</i>	297
11	KEUANGAN DAERAH / LOCAL FINANCE.....	303
11.1	Pendapatan Daerah.....	307
11.2	Zakat.....	314
11.3	Perbankan	317
12	PENGELUARAN PENDUDUK DAN KONSUMSI MAKANAN / POPULATION EXPENDITURE AND FOOD CONSUMPTION	333
12.1	Pengeluaran Penduduk.....	337
13	PERBANDINGAN ANTAR KABUPATEN / DISTRICT COMPARISONS	339

DAFTAR TABEL/LIST OF TABLES

halaman
page

1	GEOGRAFI DAN IKLIM/GEOGRAPHY AND CLIMATE	
1.1	GEOGRAFI/GEOGRAPHY	
1.1.1	Luas Wilayah Menurut Kecamatan di Kabupaten Aceh Selatan, 2018/ <i>Total Area by Regency/City in Aceh Selatan Regency, 2018</i>	10
1.1.2	Tinggi Wilayah* di Atas Permukaan Laut (DPL) Menurut Kecamatan di Kabupaten Aceh Selatan, 2018/ <i>Height Above Mean Sea Level (AMSL) by Regency/City in Aceh Selatan Regency, 2018</i>	12
1.1.3	Jarak dari Ibukota Kecamatan ke Ibukota Kabupaten di Kabupaten Aceh Selatan (km), 2018/ <i>Distance between Subdistrict Capital and Regency Capital in Aceh Selatan Regency (km), 2018</i>	13
1.2	IKLIM/CLIMATE	
1.2.1	Rata-Rata Curah Hujan dan Hari Hujan Menurut Bulan di Kabupaten Aceh Selatan, 2018/ <i>Average of Precipitation and Rainy Days by Month in Aceh Selatan Regency, 2018</i>	14
1.2.2	Jumlah Curah Hujan dan Hari Hujan Menurut Bulan di Kabupaten Aceh Selatan, 2018/ <i>Amount of Precipitation and Number of Rainy Days by Month in Aceh Selatan Regency, 2018</i>	15
2	PEMERINTAHAN/GOVERNMENT	
2.1	WILAYAH ADMINISTRATIF/ADMINISTRATIVE AREA	
2.1.1	Jumlah Desa Menurut Kecamatan di Kabupaten Aceh Selatan, 2018/ <i>Number of Villages by Subdistrict in Aceh Selatan Regency, 2018</i>	23
2.1.2	Jumlah Alokasi Dana Gampong Perkecamatan Sebelum/Sesudah Perubahan di Kabupaten Aceh Selatan, 2018/ <i>Number of village Allocation Funds Before/After Changes in Aceh Selatan Regency, 2018</i>	24
2.2	SUMBER DAYA MANUSIA/HUMAN RCOURCES	
2.2.1	Jumlah Pegawai Negeri Sipil Menurut Jabatan dan Jenis Kelamin di Kabupaten Aceh Selatan, 2018/ <i>Number of Civil Servants by Occupation and Sex in Aceh Selatan Regency, 2018</i>	28
2.2.2	Jumlah Pegawai Negeri Sipil Menurut Tingkat Pendidikan dan Jenis Kelamin di Kabupaten Aceh Selatan, 2018/ <i>Number of Civil Servants by Education and Sex in Aceh Selatan Regency, 2018</i>	29

2.2.3	Jumlah Pegawai Negeri Sipil Menurut Tingkat Kepangkatan dan Jenis Kelamin di Kabupaten Aceh Selatan, 2018/ <i>Number of Civil Servants by Hierarchy and Sex in Aceh Selatan Regency, 2018</i>	29
2.2	DEWAN PERWAKILAN RAKYAT DAERAH/THE REGIONAL HOUSE OF REPRESENTATIVE	
2.2.1	Jumlah Anggota Dewan Perwakilan Rakyat Daerah Menurut Partai Politik dan Jenis Kelamin di Kabupaten Aceh Selatan, 2018/ <i>Number of Members of The Regional House of Representatives by Political Parties and Sex in Aceh Selatan Regency, 2018</i>	32
2.2.1	Jumlah Anggota Dewan Perwakilan Rakyat Daerah Menurut Partai Politik dan Jenis Kelamin di Kabupaten Aceh Selatan, 2018/ <i>Number of Members of The Regional House of Representatives by Political Parties and Sex in Aceh Selatan Regency, 2018</i>	33
3	KEPENDUDUKAN DAN KETENAGAKERJAAN/POPULATION AND EMPLOYMENT	
3.1	KEPENDUDUKAN/POPULATION	
3.1.1	Jumlah Penduduk, Laju Pertumbuhan Penduduk, Distribusi Persentase Penduduk, Kepadatan Penduduk, Rasio Jenis Kelamin Penduduk Menurut Kecamatan di Kabupaten Aceh Selatan, 2010, dan 2018/ <i>Population and Population Growth Rate, Percentage Distribution of Population, Population Density, and Population Sex Ratio by Subdistrict in Aceh Selatan Regency, 2010, and 2018</i>	45
3.1.2	Jumlah Penduduk Menurut Kelompok Umur dan Jenis Kelamin di Kabupaten Aceh Selatan, 2018/ <i>Population by Age Group and Sex in Aceh Selatan Regency, 2018</i>	48
3.1.3	Jumlah Penduduk yang Masuk dan Keluar di Kabupaten Aceh Selatan, 2018/ <i>Number of Population-in and Population-out in Aceh Selatan Regency, 2018</i>	49
3.1.4	Jumlah Kepemilikan KTP dan Kartu Keluarga Menurut Kecamatan di Kabupaten Aceh Selatan, 2018/ <i>Number of ID Cards and Family Cards Ownership in Aceh Selatan Regency, 2018</i>	50
3.1.5	Jumlah Akta Kelahiran, Akta Perkawinan, dan Akta Kematian yang Diterbitkan di Kabupaten Aceh Selatan, 2018/ <i>Number of Birth, Marriage, and Death Certificates Published in Aceh Selatan Regency, 2018</i>	51

3.2 KETENAGAKERJAAN/EMPLOYMENT

- 3.2.1 Jumlah Penduduk Berumur 15 Tahun Keatas Menurut Jenis Kegiatan Selama Seminggu yang Lalu dan Jenis Kelamin di Kabupaten Aceh Selatan, 2018/*Population Aged 15 Years and Over by Type of Activity During The Previous Week and Sex in Aceh Selatan Regency, 2018*..... 52
- 3.2.2 Jumlah Penduduk Berumur 15 Tahun Ke Atas Menurut Pendidikan Tertinggi yang Ditamatkan dan Jenis Kegiatan Selama Seminggu yang Lalu di Kabupaten Aceh Selatan, 2018/*Population Aged 15 Years and Over by Educational Attainment and Type of Activity During The Previous Week in Aceh Selatan Regency, 2018*..... 53
- 3.2.3 Jumlah Penduduk Berumur 15 Tahun Keatas yang Bekerja Selama Seminggu yang Lalu Menurut Kelompok Umur dan Jenis Kelamin di Kabupaten Aceh Selatan, 2018/*Population Aged 15 Years and Over Who Worked During the Previous Week by Age Group and Sex in Aceh Selatan Regency, 2018* 54
- 3.2.4 Jumlah Penduduk Berumur 15 Tahun Ke Atas yang Bekerja Selama Seminggu yang Lalu Menurut Lapangan Pekerjaan Utama dan Jenis Kelamin di Kabupaten Aceh Selatan, 2018/*Population Aged 15 Years and Over Who Worked During the Previous Week by Main Industry and Sex in Aceh Selatan Regency, 2018*..... 55
- 3.2.5 Jumlah Penduduk Berumur 15 Tahun Ke Atas yang Bekerja Selama Seminggu yang Lalu Menurut Jumlah Jam Kerja Seluruhnya dan Jenis Kelamin di Kabupaten Aceh Selatan, 2018/*Population Aged 15 Years and Over Who Worked During the Previous Week by Total Working Hours and Sex in Aceh Selatan Regency, 2018*..... 56
- 3.2.6 Jumlah Penduduk Berumur 15 Tahun Ke Atas yang Bekerja Selama Seminggu yang Lalu Menurut Jumlah Jam Kerja Pada Pekerjaan Utama dan Jenis Kelamin di Kabupaten Aceh Selatan, 2018/*Population Aged 15 Years and Over Who Worked During the Previous Week by Number of Working Hours on Main Industry and Sex in Aceh Selatan Regency, 2018* 57
- 3.2.7 Jumlah Penduduk Berumur 15 Tahun Ke Atas yang Bekerja Selama Seminggu yang Lalu Menurut Status Pekerjaan Utama dan Jenis Kelamin di Kabupaten Aceh Selatan, 2018/*Population Aged 15 Years and Over Who Worked During the Previous Week by Main Employment Status and Sex in Aceh Selatan Regency, 2018*..... 58

3.2.8	Jumlah Pencari Kerja terdaftar Menurut Tingkat Pendidikan Tertinggi yang Ditamatkan dan Jenis Kelamin di Kabupaten Aceh Selatan, 2018/ <i>Number of Registered Job Applicants by Educational Attainment and Sex in Aceh Selatan Regency, 2018</i>	59
-------	---	----

4 SOSIAL/SOCIAL

4.1 PENDIDIKAN/EDUCATION

4.1.1	Jumlah Sekolah, Guru, Murid Taman Kanak-Kanak (TK) di Bawah Kementerian Pendidikan dan Kebudayaan Menurut Kecamatan di Kabupaten Aceh Selatan, 2018/ <i>Number of Schools, Teachers, and Pupils in Kindergarten Under The Ministry of Education and Culture by Subdistrict in Aceh Selatan Regency, 2018</i>	74
4.1.2	Jumlah Sekolah, Guru, Murid Raudatul Athfal (RA) di Bawah Kementerian Agama Menurut Kecamatan di Kabupaten Aceh Selatan, 2018/ <i>Number of Schools, Teachers, and Pupils in Kindergarten Under The Ministry of Religious by Subdistrict in Aceh Selatan Regency, 2018</i>	77
4.1.3	Jumlah Sekolah, Guru, Murid Sekolah Dasar (SD) di Bawah Kementerian Pendidikan dan Kebudayaan Menurut Kecamatan di Kabupaten Aceh Selatan, 2018/ <i>Number of Schools, Teachers, and Pupils in Primary Schools Under The Ministry of Education and Culture by Subdistrict in Aceh Selatan Regency, 2018</i>	78
4.1.4	Jumlah Sekolah, Guru, Murid Madrasah Ibtidaiyah (MI) di Bawah Kementerian Agama Menurut Kecamatan di Kabupaten Aceh Selatan, 2018/ <i>Number of Schools, Teachers, and Pupils in Madrasah Ibtidaiyah Under The Ministry of Religious by Subdistrict in Aceh Selatan Regency, 2018</i>	81
4.1.5	Jumlah Sekolah, Guru, Murid Sekolah Menengah Pertama (SMP) di Bawah Kementerian Pendidikan dan Kebudayaan Menurut Kecamatan di Kabupaten Aceh Selatan, 2018/ <i>Number of Schools, Teachers, and Pupils in Junior High Schools Under The Ministry of Education and Culture by Subdistrict in Aceh Selatan Regency, 2018</i>	84
4.1.6	Jumlah Sekolah, Guru, Murid Madrasah Tsanawiyah (MTs) di Bawah Kementerian Agama Menurut Kecamatan di Kabupaten Aceh Selatan, 2018/ <i>Number of Schools, Teachers, and Pupils in Madrasah Tsanawiyah Under The Ministry of Religious by Subdistrict in Aceh Selatan Regency, 2018</i>	87

4.1.7	Jumlah Sekolah, Guru, Murid Sekolah Menengah Atas (SMA) di Bawah Kementerian Pendidikan dan Kebudayaan Menurut Kecamatan di Kabupaten Aceh Selatan, 2018/ <i>Number of Schools, Teachers, and Pupils in Senior High Schools Under The Ministry of Education and Culture by Subdistrict in Aceh Selatan Regency, 2018</i>	90
4.1.8	Jumlah Sekolah, Guru, Murid Sekolah Menengah Kejuruan (SMK) di Bawah Kementerian Pendidikan dan Kebudayaan Menurut Kecamatan di Kabupaten Aceh Selatan, 2018/ <i>Number of Schools, Teachers, and Pupils in Vocational High Schools Under The Ministry of Education and Culture by Subdistrict in Aceh Selatan Regency, 2018</i>	93
4.1.9	Jumlah Sekolah, Guru, Murid Madrasah Aliyah (MA) di Bawah Kementerian Agama Menurut Kecamatan di Kabupaten Aceh Selatan, 2018/ <i>Number of Schools, Teachers, and Pupils in Madrasah Aliyah Under The Ministry of Religious by Subdistrict in Aceh Selatan Regency, 2018</i>	96
4.1.10	Jumlah Desa/Kelurahan yang memiliki Fasilitas Sekolah Menurut Kecamatan dan Tingkat Pendidikan di Kabupaten Aceh Selatan, 2011, 2014 dan 2018 / <i>Number of Villages Having Educational Facilities by SubDistrict and Educational Level in Aceh Selatan Regency, 2011, 2014, 2018</i>	99
4.1.11	Jumlah Dayah, Pengajar, dan Santri di Bawah Dinas Pendidikan Dayah Menurut Kecamatan di Kabupaten Aceh Selatan, 2018/ <i>Number of Schools, Teacher, and Pupils under The Dayah Office by Subdistrict in Aceh Selatan Regency, 2018</i>	102
4.1.12	Jumlah Balai Pengajian, Pengajar, dan Santri di Bawah Dinas Pendidikan Dayah Menurut Kecamatan di Kabupaten Aceh Selatan, 2018/ <i>Number of Schools, Teacher, and Pupils under The Dayah Office by Subdistrict in Aceh Selatan Regency, 2018</i>	103
4.1.13	Persentase Penduduk Usia 7–24 Tahun Menurut Jenis Kelamin, Kelompok Umur Sekolah, dan Partisipasi Sekolah di Kabupaten Aceh Selatan, 2018/ <i>Percentage of Population Aged 7-24 Years by Sex, Age Group, and School Participation in Aceh Selatan Regency, 2018</i>	104
4.1.14	Angka Partisipasi Murni (APM) dan Angka Partisipasi Kasar (APK) Menurut Jenjang Pendidikan di Kabupaten Aceh Selatan, 2018/ <i>Net Enrolment Rate and Gross Enrolment Rate by Educational Level in Aceh Selatan Regency, 2018</i>	105

4.1.15	Jumlah Mahasiswa Politeknik Aceh Selatan Menurut Jenis Kelamin dan Jurusan Kuliah Kabupaten Aceh Selatan, 2018/ <i>Number of College Students by Sex and Departments at Polytechnic of Aceh Selatan Regency, 2018</i>	106
4.1.16	Jumlah Mahasiswa Sekolah Tinggi Agama Islam Tapaktuan Menurut Jenis Kelamin dan Jurusan Kuliah Kabupaten Aceh Selatan, 2018/ <i>Number of College Students by Sex and Departments at Tapaktuan Islamic Academy in Aceh Selatan Regency, 2018</i>	107
4.2	KESEHATAN/HEALTH	
4.2.1	Jumlah Desa/Kelurahan yang memiliki Sarana Kesehatan Menurut Kecamatan di Kabupaten Aceh Selatan, 2011, 2014 dan 2018 / <i>Number of Villages Having Health Facilities by SubDistrict in Aceh Selatan Regency, 2011, 2014, 2018</i>	108
4.2.2	Jumlah Tenaga Kesehatan Menurut Kecamatan di Kabupaten Aceh Selatan, 2018/ <i>Number of Health Personnel by Subdistrict in Aceh Selatan Regency, 2018</i>	111
4.2.3	Jumlah Rumah Sakit Umum, Rumah Sakit Khusus, dan Puskesmas Menurut Kecamatan di Kabupaten Aceh Selatan, 2018/ <i>Number of General Hospital, Spcial Hospital, and Public Health by Subdistrict in Aceh Selatan Regency, 2018</i>	112
4.2.4	Jumlah Tenaga Kesehatan Menurut Jenis Keterampilan/Keahlian dan Status Pegawai di BLUD RSUD dr. H. Yuliddin Away, 2018/ <i>Number of Health Workers by Type of Expertise/Skills in dr. H. Yuliddin Away Hospital, 2018</i>	115
4.2.5	Jumlah Kasus 10 Penyakit Terbanyak di Kabupaten Aceh Selatan, 2018/ <i>Number of Cases of the 10 Most Diseases in Aceh Selatan Regency, 2018</i>	116
4.2.6	Jumlah Bayi Lahir, Bayi Berat Badan Lahir Rendah (BBLR), BBLR Dirujuk, dan Bergizi Buruk di Kabupaten Aceh Selatan, 2018/ <i>Number of Births, Babies with Low Birth Weights (LBW), Treated LBW, and Malnutrition Cases in Aceh Selatan Regency, 2018</i>	117
4.2.7	Jumlah Sarana Posyandu dan Jumlah Kunjungan Bayi dengan Kartu Menuju Sehat (KMS) di Kabupaten Aceh Selatan, 2018/ <i>Total Posyandu Facilities and Baby Visit by Baby Health Card in Aceh Selatan Regency, 2018</i>	118

4.2.8	Jumlah Persalinan, Bayi Lahir Hidup dan Lahir Mati di Kabupaten Aceh Selatan, 2018/ <i>Childbirths, Live Birth and Stillbirth in Aceh Selatan Regency, 2018</i>	119
4.2.9	Jumlah Kematian Bayi Umur 0-1 Tahun Menurut Kecamatan di Kabupaten Aceh Selatan, 2018/ <i>Number of Infant Mortality by Subdistrict in Aceh Selatan Regency, 2018</i>	120
4.2.10	Jumlah Kematian Ibu Menurut Kecamatan di Kabupaten Aceh Selatan, 2018/ <i>Number of Maternal Mortality by Subdistrict in Aceh Selatan Regency, 2018</i>	121
4.2.11	Jumlah Kasus HIV/AIDS, IMS, DBD, Diare, TB, dan Malaria Menurut Kecamatan di Kabupaten Aceh Selatan, 2018/ <i>Number of Cases of HIV/AIDS, Sexually Transmitted Infection, Dengue Fever, Diarrhea, Tuberculosis (TB), and Malaria by Subdistrict in Aceh Selatan Regency, 2018</i>	122
4.2.12	Jumlah Pasien yang Berobat Menurut Jenis Kartu Kesehatan di BLUD RSUD dr. H. Yuliddin Away, 2018/ <i>Number of Patients who seeking Treatment by Type of Health Card in dr. H. Yuliddin Away Hospital, 2018</i>	123
4.2.13	Jumlah Pasien yang Berobat di BLUD RSUD dr. H. Yuliddin Away, 2018/ <i>Number of Patients who seeking Treatment in dr. H. Yuliddin Away Hospital, 2018</i>	124
4.2.14	Jumlah Klinik Keluarga Berencana (KKB) dan Pos Pelayanan Keluarga Berencana Desa (PPKBD) Menurut Kecamatan di Kabupaten Aceh Selatan, 2018/ <i>Number of Family Planning Clinics and Village Family Planning Service Units by Subdistrict in Aceh Selatan Regency, 2018</i> ..	125
4.2.15	Jumlah Pasangan Usia Subur dan Peserta KB Aktif Menurut Kecamatan di Kabupaten Aceh Selatan, 2018/ <i>Number of Eligible Couples and Family Planning Participants by Subdistrict in Aceh Selatan Regency, 2018</i>	126
4.2.16	Jumlah Bayi yang telah Diimunisasi Menurut Jenis Imunisasi di Kabupaten Aceh Selatan, 2018/ <i>Number of Babies Who Had Immunization by Type of Immunization in Aceh Selatan Regency, 2018</i>	128
4.3	AGAMA DAN SOSIAL LAINNYA/RELIGION AND SOCIAL OTHERS	
4.3.1	Jumlah Penduduk Menurut Kecamatan dan Agama yang Dianut di Kabupaten Aceh Selatan, 2018/ <i>Population by Regency/City and Religion in Aceh Selatan Regency, 2018</i>	129

4.3.2	Jumlah Tempat Peribadatan Menurut Kecamatan di Kabupaten Aceh Selatan, 2018/ <i>Number of Worship Facilities by Subdistrict in Aceh Selatan Regency, 2018</i>	130
4.3.3	Jumlah Desa/Kelurahan yang Mengalami Bencana Alam ¹ Menurut Kecamatan, 2011, 2014, and 2018/ <i>Number of Villages that Had Natural Disaster by Subdistrict Aceh Selatan Regency, 2018</i>	131
4.3.4	Jumlah Jamaah Haji Menurut Kecamatan dan Jenis Kelamin di Kabupaten Aceh Selatan, 2018/ <i>Number of Pilgrims by Subdistrict and Sex in Aceh Selatan Regency, 2018</i>	133
4.3.5	Jumlah Pencatatan Pernikahan Menurut Kecamatan di Kabupaten Aceh Selatan, 2018/ <i>Number of Marriage by Subdistrict in Aceh Selatan Regency, 2018</i>	134
4.3.6	Jumlah Pencatatan Talak dan Cerai di Kabupaten Aceh Selatan, 2018/ <i>Number of Talak and Divorced in Aceh Selatan Regency, 2018</i> ...	135
4.3.7	Jumlah Tindakan Kriminalitas di Kabupaten Aceh Selatan, 2018/ <i>Total Crimes in Aceh Selatan Regency, 2018</i>	136
4.3.8	Jumlah Narapidana Menurut Jenis Kelamin di Lembaga Pemasyarakatan, 2018/ <i>Number of Prisoners by Sex in Tapaktuan Prisson, 2018</i>	138
4.3.9	Jumlah Narapidana Menurut Jenis Kejahatan/ Pelanggaran dan Jenis Kelamin di Lembaga Pemasyarakatan, 2018/ <i>Number of Prisoners by Type of Crime and Sex in Tapaktuan Prisson, 2018</i>	140
4.3.10	Jumlah Perkara Perdata yang Masuk, Diselesaikan, Banding, Kasasi, dan Sisa Bulan yang Lalu di Pengadilan Negeri Tapaktuan, 2018/ <i>Number of Civil Cases Reported, Settled, Appeal, Cassation, and Remainder in Tapaktuan State Court, 2018</i>	142
4.3.11	Jumlah Perkara Pidana yang Masuk, Diselesaikan, Banding, Kasasi, dan Sisa Bulan yang Lalu di Pengadilan Negeri Tapaktuan, 2018/ <i>Number of Criminal Cases Reported, Settled, Appeal, Cassation, and Remainder in Tapaktuan State Court, 2018</i>	143
4.3.12	Garis Kemiskinan dan Penduduk Miskin di Kabupaten Aceh Selatan, 2013–2018/ <i>Poverty Line and Number of Poor People in Aceh Selatan Regency, 2013–2018</i>	144
4.3.13	Penerimaan Permohonan Hak Tanah dalam Kabupaten Aceh Selatan, 2018/ <i>Amount of Land Rights Application in Aceh Selatan Regency, 2018</i>	145

4.3.14	Daftar Lembaga Organisasi Kepemudaan yang Terdaftar pada Kantor Kesbang Pol dan Linmas Kabupaten Aceh Selatan, 2018/ <i>List of Registered Youth Organization at Kesbang Pol and Linmas Office of Aceh Selatan Regency, 2018</i>	146
4.3.15	Rekapitulasi Panti Sosial Anak dan Lansia di Kabupaten Aceh Selatan, 2018/ <i>Recapitulation of Orphanage and Nursing Home in Aceh Selatan Regency, 2018</i>	147
4.3.16	Jumlah Penyandang Cacat Menurut Kecamatan di Kabupaten Aceh Selatan, 2018/ <i>Number of Disabled People by Subdistrict in Aceh Selatan Regency, 2018</i>	148
4.3.17	Jumlah Penyandang Masalah Kesejahteraan Sosial Menurut Kecamatan di Kabupaten Aceh Selatan, 2018/ <i>Number of Disabled People by Subdistrict in Aceh Selatan Regency, 2018</i>	149
4.3.18	Keadaan Perpustakaan Umum di Kabupaten Aceh Selatan, 2018/ <i>Profile of Regional Library in Aceh Selatan Regency, 2018</i>	156
4.3.19	Jumlah Pustaka Desa Menurut Kecamatan di Kabupaten Aceh Selatan, 2018/ <i>Number of Local Library by Subdistrict in Aceh Selatan Regency, 2018</i>	157
4.3.20	Volume Timbunan Sampah dan Sampah yang Ditangani Perhari Menurut Kecamatan di Kabupaten Aceh Selatan, 2018.....	158
4.3.21	Indeks Pembangunan Manusia dan Komponennya Kabupaten Aceh Selatan, 2014-2018/ <i>Human Development Index and Components of Aceh Selatan Regency, 2014-2018</i>	159

5 PERTANIAN/AGRICULTURE

5.1 TANAMAN PANGAN/FOOD CROPS

5.1.1	Luas Panen Padi Menurut Kecamatan dan Jenis Pengairan di Kabupaten Aceh Selatan (hektar), 2018/ <i>Harvested Area of Paddy by Subdistrict and in Aceh Selatan Regency (hectare), 2018</i>	172
5.1.2	Produksi dan Produktivitas Padi Sawah Menurut Kecamatan di Kabupaten Aceh Selatan, 2018/ <i>Production and Productivity of Wetland Paddy by Subdistrict in Aceh Selatan Regency, 2018</i>	173
5.1.3	Luas Panen Kacang Tanah, Kacang Hijau, Ubi Kayu, Ubi Jalar Menurut Kecamatan di Kabupaten Aceh Selatan (hektar), 2018/ <i>Harvested Area of Maize, Soybean, Peanut, Mungbean, Cassava, and Sweet Potato by Subdistrict in Aceh Selatan Regency (hectare), 2018</i>	174

5.1.4	Produksi Kacang Tanah, Kacang Hijau, Ubi Kayu, Ubi Jalar Menurut Kecamatan di Kabupaten Aceh Selatan (hektar), 2018/ <i>Production of Maize, Soybean, Peanut, Mungbean, Cassava, and Sweet Potato by Subdistrict in Aceh Selatan Regency (hectare), 2018</i>	175
5.2	HORTIKULTURA/HORTICULTURE	
5.2.1	Luas Panen Tanaman Sayuran Menurut Kecamatan dan Jenis Sayuran di Kabupaten Aceh Selatan (kuintal), 2018/ <i>Harvested Area of Vegetables by Subdistrict and Kind of Plant in Aceh Selatan Regency (quintal), 2017 dan 2018</i>	176
5.2.2	Produksi Tanaman Sayuran Menurut Kecamatan dan Jenis Sayuran di Kabupaten Aceh Selatan (kuintal), 2018/ <i>Production of Vegetables by Subdistrict and Kind of Plant in Aceh Selatan Regency (quintal), 2017 dan 2018</i>	177
5.2.3	Luas Panen Tanaman Sayuran Menurut Jenis Sayuran di Kabupaten Aceh Selatan (kuintal), 2018/ <i>Harvested Area of Vegetables by Kind of Plant in Aceh Selatan Regency (quintal), 2017 dan 2018</i>	178
5.2.4	Produksi Tanaman Sayuran Menurut Jenis Sayuran di Kabupaten Aceh Selatan (kuintal), 2018/ <i>Production of Vegetables by Kind of Plant in Aceh Selatan Regency (quintal), 2017 dan 2018</i>	179
5.2.5	Luas Panen Tanaman Biofarmaka Menurut Kecamatan dan Jenis Tanaman di Kabupaten Aceh Selatan (kuintal), 2018/ <i>Harvested Area of Medicinal Plants by Subdistrict and Kind of Plant in Aceh Selatan Regency (quintal), 2017 dan 2018</i>	180
5.2.6	Produksi Tanaman Biofarmaka Menurut Kecamatan dan Jenis Tanaman di Kabupaten Aceh Selatan (kuintal), 2018/ <i>Production of Medicinal Plants by Subdistrict and Kind of Plant in Aceh Selatan Regency (quintal), 2017 dan 2018</i>	182
5.2.7	Luas Panen Tanaman Biofarmaka Menurut Jenis Tanaman di Kabupaten Aceh Selatan (kuintal), 2018/ <i>Harvested Area of Medicinal Plants by Kind of Plant in Aceh Selatan Regency (quintal), 2017 dan 2018</i>	184
5.2.8	Produksi Tanaman Sayuran Menurut Jenis Tanaman di Kabupaten Aceh Selatan (kuintal), 2018/ <i>Production of Medicinal Plants by Kind of Plant in Aceh Selatan Regency (quintal), 2017 dan 2018</i>	185
5.2.9	Produksi Buah-buahan dan Sayuran Tahunan Menurut Kecamatan dan Jenis Tanaman di Kabupaten Aceh Selatan (kuintal), 2018/ <i>Production of</i>	

	<i>Fruits by Subdistrict and Kind of Fruit in Aceh Selatan Regency (quintal), 2018</i>	186
5.2.10	Produksi Buah-buahan dan Sayuran Tahunan Menurut Jenis Tanaman di Kabupaten Aceh Selatan (kuintal), 2018/ <i>Production of Fruits by Kind of Fruit in Aceh Selatan Regency (quintal), 2018</i>	188
5.3	PERKEBUNAN/ESTATE CROPS	
5.3.1	Luas Tanaman Perkebunan Menurut Kecamatan dan Jenis Tanaman di Kabupaten Aceh Selatan (hektar), 2018/ <i>Planted Area of Estate Crops by Subdistrict and Kind of Crop in Aceh Selatan Regency (hectare), 2018</i> .	189
5.3.2	Produksi Tanaman Perkebunan Menurut Kecamatan dan Jenis Tanaman di Kabupaten Aceh Selatan (ton), 2018/ <i>Production of Estate Crops by Subdistrict and Kind of Crop in Aceh Selatan Regency (ton), 2018</i>	194
5.4	PETERNAKAN/LIVESTOCK	
5.4.1	Populasi Ternak Menurut Kecamatan dan Jenis Ternak di Kabupaten Aceh Selatan, 2018/ <i>Livestock Population by Subdistrict and Kind of Livestock in Aceh Selatan Regency, 2018</i>	199
5.4.2	Populasi Unggas Menurut Kecamatan dan Jenis Unggas di Kabupaten Aceh Selatan, 2018/ <i>Poultry Population by Subdistrict and Kind of Poultry in Aceh Selatan Regency, 2018</i>	200
5.4.3	Jumlah Ternak yang Dipotong Menurut Kecamatan dan Jenis Ternak di Kabupaten Aceh Selatan, 2018/ <i>Livestock Slaughtered by Subdistrict and Kind of Livestock in Aceh Selatan Regency, 2018</i>	201
5.4.4	Jumlah Unggas yang Dipotong Menurut Kecamatan dan Jenis Unggas di Kabupaten Aceh Selatan, 2018/ <i>Poultry Slaughtered by Subdistrict and Kind of Poultry in Aceh Selatan Regency, 2018</i>	202
5.4.5	Produksi Daging Ternak Menurut Kecamatan dan Jenis Ternak di Kabupaten Aceh Selatan (kilogram), 2018/ <i>Livestock Meat Production by Subdistrict and Kind of Livestock in Aceh Selatan Regency (kilogram), 2018</i>	203
5.4.6	Produksi Daging Unggas Menurut Kecamatan dan Jenis Unggas di Kabupaten Aceh Selatan (kilogram), 2018/ <i>Poultry Production by Subdistrict and Kind of Poultry in Aceh Selatan Regency (kilogram), 2018</i>	204
5.4.7	Produksi Kulit Menurut Kecamatan dan Jenis Ternak di Kabupaten Aceh Selatan, 2018/ <i>Hide Production by Subdistrict and Kind of Livestock in Aceh Selatan Regency, 2018</i>	205

5.4.8	Produksi Telur Menurut Kecamatan dan Jenis Unggas di Kabupaten Aceh Selatan, 2018/ <i>Egg Production by Subdistrict and Kind of Poultry in Aceh Selatan Regency, 2018</i>	206
5.4.9	Perdagangan Ternak Menurut Jenis Ternak di Kabupaten Aceh Selatan (ekor), 2018/ <i>Livestock Trade by Kind of Livestock in Aceh Selatan Regency, 2018</i>	207
5.4.10	Dinamika Populasi Ternak Menurut Jenis Ternak di Kabupaten Aceh Selatan, 2018/ <i>Livestock Population Dynamics by Kind of Livestock in Aceh Selatan Regency, 2018</i>	208
5.5	PERIKANAN/FISHERY	
5.5.1	Produksi Perikanan Tangkap Menurut Kecamatan dan Subsektor di Kabupaten Aceh Selatan (ton), 2014 dan 2018/ <i>Production of Fish Capture by Subdistrict and Subsector in Aceh Selatan Regency (ton), 2015 and 2018</i>	210
5.5.2	Jumlah Rumah Tangga Perikanan Budidaya Menurut Kecamatan dan Jenis Budidaya di Kabupaten Aceh Selatan, 2018/ <i>Number of Aquaculture Households by Subdistrict and Type of Aquaculture in Aceh Selatan Regency, 2018</i>	211
5.5.3	Produksi Perikanan Budidaya Menurut Kecamatan dan Subsektor di Kabupaten Aceh Selatan (ton), 2018/ <i>Production of Aquaculture by Subdistrict and Subsector in Aceh Selatan Regency (ton), 2018</i>	212
5.5.4	Luas Areal Budidaya Perikanan Darat Menurut Kecamatan di Kabupaten Aceh Selatan (hektar), 2018/ <i>Aquaculture Acreage of Inland Fisheries by Subdistrict in Aceh Selatan Regency (hectare), 2018</i>	213
5.5.5	Jumlah Perahu/Kapal Menurut Kecamatan dan Jenis Kapal di Kabupaten Aceh Selatan, 2018/ <i>Number of Fishing Boats by Subdistrict and Type of Boat in Aceh Selatan Regency, 2018</i>	214
5.5.6	Jumlah Nelayan dan Kepemilikan Kapal Menurut Kecamatan di Kabupaten Aceh Selatan, 2018/ <i>Total Fishermen and Boat Ownership by Subdistrict in Aceh Selatan Regency, 2018</i>	215
5.5.7	Jumlah Nelayan Tetap dan Sambilan Menurut Kecamatan di Kabupaten Aceh Selatan, 2018/ <i>Total Permanent and Part Time Fishermen by Subdistrict in Aceh Selatan Regency, 2018</i>	216
5.5.8	Alat Penangkapan Ikan Menurut Kecamatan di Kabupaten Aceh Selatan, 2018/ <i>Fishing Gear by Subdistrict in Aceh Selatan Regency, 2018</i>	217
5.6	PERTANIAN LAINNYA/OTHER AGRICULTURAL ISSUES	

- 5.6.1 Jumlah Lembaga Distribusi Pangan Masyarakat (LDPM), Pengembangan Usaha Pangan Masyarakat (PUPM) dan Toko Tani Indonesia (TTI) Kabupaten Aceh Selatan, 2018/*Number of Villages and Farmer Groups by Subdistrict in Aceh Selatan Regency, 2018* 219
- 5.6.2 Jumlah Bangunan Cadangan Pangan Pemerintah dan Lumbung Pangan Masyarakat di Kabupaten Aceh Selatan, 2018
Number of Government food reserves buildings and community food barns in Aceh Selatan Regency, 2018..... 220

6 PERTAMBANGAN, DAN ENERGI/ MINING, AND ENERGY

- 6.1.1 Daya Terpasang, Produksi, dan Distribusi Listrik PT. PLN (Persero) pada Cabang/Ranting PLN di Kabupaten Aceh Selatan, 2018/*Installed Capacity, Production, and Distribution of Electricity of State Electricity Company at Branch Level in Aceh Selatan Regency, 2018* 226
- 6.1.2 Jumlah Pelanggan Listrik Menurut Rayon di Kabupaten Aceh Selatan, 2014–2018/*Number of Registered Electricity Costumers by Branch in Aceh Selatan Regency, 2014–2018* 227
- 6.1.3 Jumlah Pelanggan dan Air yang Disalurkan Menurut Kecamatan di Kabupaten Aceh Selatan, 2018/*Number of Customer and Distributed Clean Water by Subdistrict in Aceh Selatan Regency, 2018* 228
- 6.1.4 Jumlah Pelanggan dan Air yang Disalurkan Menurut Pelanggan di Kabupaten Aceh Selatan, 2018/*Number of Customer and Distributed Clean Water by Type of Customers in Aceh Selatan Regency, 2018*..... 229
- 6.1.5 Jumlah Karyawan Perusahaan Air Minum Daerah (PDAM) Tirta Naga Tapaktuan di Kabupaten Aceh Selatan, 2018/*Number of Regional Water Supply Company's Employees in Aceh Selatan Regency, 2018* 230
- 6.1.6 Jumlah Air Minum yang Disalurkan Menurut Bulan di Kabupaten Aceh Selatan, 2018/*Amount of Distributed Water by Month in Aceh Selatan Regency, 2018* 231

7 PARIWISATA/TOURISM

- 7.1.1 Jumlah Rumah Makan/Restoran Menurut Kecamatan di Kabupaten Aceh Selatan, 2018/*Number of Trading Facilities by Type of Facility in Aceh Selatan Regency, 2018*..... 240

- 7.1.2 Jumlah Hotel dan Akomodasi Lainnya Menurut Klasifikasi di Kabupaten Aceh Selatan, 2013–2018/*Number of Hotel and Other Accomodations by Classification in Aceh Selatan Regency, 2013–2018*241
- 7.1.3 Nama-Nama Tempat Wisata dan Jaraknya dari Ibu Kota Kecamatan dan dari Ibu Kota Kabupaten Aceh Selatan, 2018/*Tourist Attraction and the Distance from Capital of Subdistrict and Capital of Regency, 2018*242

8 SISTEM NERACA NASIONAL/SYSTEMS OF NATIONAL ACCOUNTS

8.1 PERTANIAN LAINNYA/OTHER AGRICULTURAL ISSUES

- 8.1.1 Produk Domestik Regional Bruto Atas Dasar Harga Berlaku Menurut Lapangan Usaha di Kabupaten Aceh Selatan (juta rupiah), 2015–2018/*Gross Regional Domestic Product at Current Market Prices by Industry in Aceh Selatan Regency (million rupiahs), 2015–2018*.....259
- 8.1.2 Produk Domestik Regional Bruto Atas Dasar Harga Konstan 2010 Menurut Lapangan Usaha di Kabupaten Aceh Selatan (juta rupiah), 2015–2018/*Gross Regional Domestic Product at 2010 Constant Market Prices by Industry in Aceh Selatan Regency (million rupiahs), 2015–2018*260
- 8.1.3 Distribusi Persentase Produk Domestik Regional Bruto Atas Dasar Harga Berlaku Menurut Lapangan Usaha di Kabupaten Aceh Selatan (persen), 2014–2018/*Percentage Distribution of Gross Regional Domestic Product at Current Market Prices by Industry in Aceh Selatan Regency (percent), 2014–2018*261
- 8.1.4 Laju Pertumbuhan Produk Domestik Regional Bruto Atas Dasar Harga Konstan 2010 Menurut Lapangan Usaha di Kabupaten Aceh Selatan (persen), 2013–2018/*Growth Rate of Gross Regional Domestic Product at 2010 Constant Market Prices by Industry in Aceh Selatan Regency (percent), 2013–2018*262
- 8.1.5 Produk Domestik Regional Bruto Atas Dasar Harga Berlaku Menurut Pengeluaran di Kabupaten Aceh Selatan (juta rupiah), 2014–2018/*Gross Regional Domestic Product at Current Market Prices by Industry in Aceh Selatan Regency (million rupiahs), 2014–2018*.....263
- 8.1.6 Produk Domestik Regional Bruto Atas Dasar Harga Konstan Menurut Pengeluaran di Kabupaten Aceh Selatan (juta rupiah), 2014–2018/*Gross Regional Domestic Product at Constant Market Prices by Industry in Aceh Selatan Regency (million rupiahs), 2014–2018*.....264

8.1.7	Indeks Harga Implisit Produk Domestik Regional Bruto Menurut Lapangan Usaha di Kabupaten Aceh Selatan (2010=100), 2015–2018/ <i>Implicit Price Index of Gross Regional Domestic Product by Industry in Aceh Selatan Regency (2010=100), 2015–2018</i>	265
8.1.8	Laju Implisit Produk Domestik Regional Bruto Menurut Lapangan Usaha di Kabupaten Aceh Selatan, 2014–2018/ <i>Implicit Growth Rate of Gross Regional Domestic Product by Industry in Aceh Selatan Regency, 2014–2018</i>	266
9	TRANSPORTASI DAN KOMUNIKASI/TRANSPORTATION AND COMMUNICATION	
9.1	TRANSPORTASI/TRANSPORTATION	
9.1.1	Panjang Jalan Menurut Kecamatan dan Pemerintahan yang Berwenang Mengelolanya di Kabupaten Aceh Selatan (km), 2018/ <i>Length of Roads by Subdistrict and Level of Government Authority in Aceh Selatan Regency (km), 2018</i>	272
9.1.2	Panjang Jalan Menurut Kecamatan dan Jenis Permukaan Jalan di Kabupaten Aceh Selatan (km), 2018/ <i>Length of Roads by Subdistrict and Type of Road Surface in Aceh Selatan Regency (km), 2018</i>	273
9.1.3	Panjang Jalan Menurut Kecamatan dan Kondisi Jalan di Kabupaten Aceh Selatan (km), 2018/ <i>Length of Roads by Subdistrict and Type of Road Surface in Aceh Selatan Regency (km), 2018</i>	274
9.1.4	Panjang Jalan Menurut Jenis Permukaan Jalan di Kabupaten Aceh Selatan, 2018/ <i>Length of Roads by Type of Road Surface in Aceh Selatan Regency (km), 2018</i>	275
9.1.5	Perusahaan Angkutan Penumpang Umum Trayek Pedesaan Kabupaten Aceh Selatan, 2018/ <i>Public Transport Company Rural Route of Aceh Selatan Regency, 2018</i>	276
9.1.6	Jumlah Penambahan Kendaraan per Bulan pada Dinas Perhubungan, Komunikasi dan Informasi Kabupaten Aceh Selatan, 2018/ <i>Number of Additional Vehicles per Month at Transportation, Communications and Information Office in Aceh Selatan Regency, 2018</i>	278
9.1.7	Jumlah Transportasi yang Diuji pada Dinas Perhubungan, Komunikasi dan Informasi Kabupaten Aceh Selatan, 2018/ <i>Number of Transportation Tested at Transportation, Communications and Information Office in Aceh Selatan Regency, 2018</i>	279

9.1.8	Kegiatan Bongkar Muat Kapal Ferry Menurut Bulan pada Pelabuhan Labuhanhaji Kabupaten Aceh Selatan, 2018/ <i>Ferry Stevedoring Activities by Month at Labuhanhaji Port of Aceh Selatan Regency, 2018</i>	280
9.1.9	Kegiatan Bongkar Muat Kapal Umum Menurut Bulan pada Pelabuhan Labuhanhaji Kabupaten Aceh Selatan, 2018/ <i>General Ship Stevedoring Activities by Month at Labuhanhaji Port of Aceh Selatan Regency, 2018</i>	281
9.1.10	Kegiatan Bongkar Muat Kapal Perintis Menurut Bulan pada Pelabuhan Labuhanhaji Kabupaten Aceh Selatan, 2018/ <i>Pioneer Ship Stevedoring Activities by Month at Labuhanhaji Port of Aceh Selatan Regency, 2018</i>	282
9.2	KOMUNIKASI/COMMUNICATION	
9.2.1	Jumlah Sambungan Internet Menurut Kecamatan dan Tujuan Penggunaan di Kabupaten Aceh Selatan, 2018/ <i>Number of Internet Connection by Subdistrict and Purpose in Aceh Selatan Regency, 2018</i>	283
9.2.2	Jumlah Sambungan Telepon Menurut Kecamatan dan Tujuan Penggunaan di Kabupaten Aceh Selatan, 2018/ <i>Number of Telephone Connection by Subdistrict and Purpose in Aceh Selatan Regency, 2018</i>	284
9.2.3	Jumlah Surat Tercatat Biasa Dalam Negeri dan Luar Negeri yang Dikirim dan Diterima di Kabupaten Aceh Selatan, 2018/ <i>Number of Domestic and Foreign Registered Regular Letters which Sent and Received in Aceh Selatan Regency, 2018</i>	285
9.2.4	Jumlah Surat Kilat dan Surat Biasa yang Dikirim dan Diterima di Kabupaten Aceh Selatan, 2018/ <i>Number of Express and Regular Letters which Sent and Received in Aceh Selatan Regency, 2018</i>	286
9.2.5	Jumlah Kantor Pos Pembantu Menurut Kecamatan di Kabupaten Aceh Selatan, 2013-2018/ <i>Number of Auxiliary Post Office by Subdistrict in Aceh Selatan Regency, 2013-2018</i>	287
10	INDUSTRI DAN PERDAGANGAN//INDUSTRY AND TRADING	
10.1	INDUSTRY//INDUSTRY	
10.1.1	Jumlah Perusahaan dan Tenaga Kerja Menurut Jenis Industri di Kabupaten Aceh Selatan, 2017/ <i>Number of Establishments and Employees by Type of Industry in Aceh Selatan Regency, 2017</i>	293
10.1.2	Nilai Investasi, Nilai Produksi, dan Kapasitas Produksi Menurut Jenis Industri di Kabupaten Aceh Selatan, 2017/ <i>Investment Value, Production</i>	

	<i>Value, and Production Capacity by Type of Industry in Aceh Selatan Regency, 2017</i>	295
10.2	PERDAGANGAN/TRADING	
10.2.1	Jumlah Sarana Perdagangan Menurut Jenisnya di Kabupaten Aceh Selatan, 2013–2018/ <i>Number of Trading Facilities by Type of Facility in Aceh Selatan Regency, 2013–2018</i>	297
10.2.2	Jumlah Koperasi Menurut Jenis Koperasi dan Kecamatan di Kabupaten Aceh Selatan, 2018/ <i>Number of Cooperatives by Type of Cooperative and Subdistrict in Aceh Selatan Regency, 2018</i>	298
10.2.3	Jumlah Surat Izin Usaha Perdagangan (SIUP) Menurut Golongan Usaha dan Kecamatan di Kabupaten Aceh Selatan, 2018/ <i>Number of Trading License (SIUP) by Establishment Category and Subdistrict in Aceh Selatan Regency, 2018</i>	299
10.2.4	Perkembangan Harga Komoditi Ekspor Non Migas Menurut Jenis Komoditi di Kabupaten Aceh Selatan, 2018/ <i>Non Oil Exports Commodity Price Developments by Type of Commodity in Aceh Selatan Regency, 2018</i> .	300
10.2.5	Jumlah Surat Izin yang Dikeluarkan Dinas Penanaman Modal dan Pelayanan Terpadu Satu Pintu Menurut Jenis Izin di Kabupaten Aceh Selatan, 2018/ <i>Number of Trading License by Establishment Category and Subdistrict in Aceh Selatan Regency, 2018</i>	301
11	KEUANGAN DAERAH/LOCAL FINANCE	
10.1	PENDAPATAN DAERAH	
11.1.1	Realisasi Pendapatan Pemerintah Kabupaten Aceh Selatan Menurut Jenis Pendapatan, 2018/ <i>Actual Revenues of Government of Aceh Selatan Regency by Source of Revenues, 2018</i>	307
11.1.2	Realisasi Belanja Pemerintah Kabupaten Aceh Selatan Menurut Jenis Belanja, 2018/ <i>Actual Expenditures of Government of Aceh Selatan Regency by Kind of Expenditures, 2018</i>	308
11.1.3	Realisasi Belanja Pemerintah Kabupaten Aceh Selatan Menurut Sektor, 2018/ <i>Actual Expenditures of Government of Aceh Selatan Regency by Sector, 2018</i>	309
11.1.4	Target Realisasi Penerimaan Pendapatan Asli Daerah (PAD) Sektor Pajak Daerah di Kabupaten Aceh Selatan, 2018/ <i>Target and Original Local Government Revenue of Local Taxes in Aceh Selatan Regency, 2018</i> .	310

11.1.5	Target Rencana dan Realisasi Penerimaan Pendapatan Asli Daerah (PAD) Sektor Retribusi Daerah di Kabupaten Aceh Selatan, 2018/ <i>Plan Target and Original Local Government Revenue of Retributions in Aceh Selatan Regency, 2018</i>	311
11.1.6	Jumlah Wajib Pajak di Kabupaten Aceh Selatan, 2018/ <i>Plan Target and Number of tax Occupation in Aceh Selatan Regency, 2018</i>	312
11.1.7	Target Rencana dan Realisasi Pajak di Kabupaten Aceh Selatan, 2018/ <i>n Target and Taxes Revenue in Aceh Selatan Regency, 2018</i>	313
11.2	ZAKAT	
11.2.1	Jumlah Penerimaan Zakat dan Infaq di Kabupaten Aceh Selatan, 2018/ <i>Total Zakat and Infaq Collections in Aceh Selatan Regency, 2018</i>	314
11.2.2	Jumlah Penyaluran Zakat, Infaq, dan Shadaqah (ZIS) di Kabupaten Aceh Selatan, 2018/ <i>Total Zakat, Infaq, and Shadaqah (ZIS) Distributions in Aceh Selatan Regency, 2018</i>	315
11.2.3	Jumlah Nasabah Pemakai Jasa Kredit Menurut Profesi di Kabupaten Aceh Selatan, 2018/ <i>Number of Customers Credit Service by Profession in Aceh Selatan Regency, 2018</i>	316
11.3	PERBANKAN	
11.3.1	Jumlah Tabungan Simpeda dan Tabungan Aneka Guna pada Bank Aceh Cabang Tapaktuan, 2018/ <i>Total Simpeda and Aneka Guna Saving Accounts in Bank of Aceh Branch Tapaktuan, 2018</i>	317
11.3.2	Jumlah Tabungan Haji, Seulanga, dan TabunganKu pada Bank Aceh Cabang Tapaktuan, 2018/ <i>Total Saving Accounts of Hajj, Seulanga, and TabunganKu in Bank of Aceh Branch Tapaktuan, 2018</i>	318
11.3.3	Jumlah Pembiayaan pada Bank Aceh Cabang Tapaktuan, 2018/ <i>Number of Financing in Bank of Aceh Branch Tapaktuan, 2018</i>	319
11.3.4	Jumlah ATM Bank Aceh Cabang Tapaktuan, 2018/ <i>Total ATMs of Bank of Aceh Branch Tapaktuan, 2018</i>	320
11.3.5	Jumlah Simpanan Simpedes dan Britama Segmen Ritel BRI Cabang Tapaktuan, 2018/ <i>Total Simpedes and Britama Retail segment BRI Savings in Bank of Rakyat Indonesia Branch Tapaktuan, 2018</i>	321
11.3.6	Jumlah Perkreditan Segmen Ritel pada Bank Rakyat Indonesia Cabang Tapaktuan, 2018/ <i>Number of Credits Retail Segment in Bank of Rakyat Indonesia Branch Tapaktuan, 2018</i>	322

11.3.7	Jumlah ATM Bank Rakyat Indonesia Cabang Tapaktuan, 2018/ <i>Total ATMs of Bank of Rakyat Indonesia Branch Tapaktuan, 2018</i>	323
11.3.8	Jumlah Nasabah dan Simpanan pada Bank Syariah Mandiri Cabang Tapaktuan, 2018/ <i>Number of Customers and Deposits in Bank of Syariah Mandiri Branch Tapaktuan, 2018</i>	324
11.3.9	Jumlah ATM Bank Syari'ah Mandiri Cabang Tapaktuan, 2018/ <i>Total ATMs of Bank of Syari'ah Mandiri Branch Tapaktuan, 2018</i>	325
11.3.10	Jumlah Nasabah dan Simpanan pada Bank Mandiri Cabang Tapaktuan, 2018/ <i>Number of Customers and Deposits in Bank of Mandiri Branch Tapaktuan, 2018</i>	326
11.3.11	Jumlah Perkreditan Segmen Mikro yang Disalurkan oleh Bank Mandiri Cabang Tapaktuan, 2018/ <i>Number of Credits micro Segment in Bank of Mandiri Branch Tapaktuan, 2018</i>	327
11.3.12	Jumlah ATM Bank Mandiri Cabang Tapaktuan, 2018/ <i>Total ATMs of Bank of Mandiri Branch Tapaktuan, 2018</i>	328
11.3.13	Jumlah Nasabah dan Simpanan pada Bank BNI Cabang Tapaktuan, 2018/ <i>Number of Customers and Deposits in BNI Bank Branch Tapaktuan, 2018</i>	329
11.3.14	Jumlah Perkreditan Segmen Mikro pada Bank BNI Cabang Tapaktuan, 2018/ <i>Number of Credits Retail Segment in BNI Bank Branch Tapaktuan, 2018</i>	330
11.3.15	Jumlah ATM Bank BNI Cabang Tapaktuan, 2018/ <i>Total ATMs of BNI Bank Branch Tapaktuan, 2018</i>	331

12 PENGELUARAN PENDUDUK DAN KONSUMSI

MAKANAN/POPULATION EXPENDITURE AND FOOD CONSUMPTION

12 PENGELUARAN PENDUDUK/POPULATION EXPENDITURE

12.1.1	PersentaseRata-rata Pengeluaran dan Persentase Rata-Rata Pengeluaran Perkapita Sebulan Menurut Kelompok Makanan di Kabupaten Aceh Selatan, 2018/ <i>Average Expenditure and Percentage of Average Percentage Expenditure Per Capita Per Month by Food Group in Aceh Selatan Regency, 2018</i>	337
12.1.2	Persentase Penduduk Menurut Golongan Pengeluaran Per Kapita Sebulan di Kabupaten Aceh Selatan, 2018/ <i>Percentage of Population by Expenditure Per Capita Per Month Class in Aceh Selatan Regency, 2018</i>	338

13	PERBANDINGAN ANTAR KECAMATAN/SUBDISTRICT COMPARISON	
13.1.1	Jumlah Penduduk Menurut Kabupaten/Kota di Provinsi Aceh, 2014-2018/ <i>Percentage Population by Regency in Aceh Province, 2014-2018</i>	345
13.1.2	Pertumbuhan Penduduk Menurut Kabupaten/Kota di Provinsi Aceh (persen), 2015-2018 / <i>Growth of Population by Regency in Aceh Province, 2015-2018</i>	346
13.1.3	Persentase Penduduk Miskin Menurut Kabupaten/Kota di Provinsi Aceh (persen), 2015-2018 / <i>Persentation of Poor People by Regency in Aceh Province, 2015-2018</i>	347

<https://acehselatankab.bps.go.id>

DAFTAR GAMBAR/LIST OF FIGURES

halaman
page

- 1 Luas Wilayah Menurut Kecamatan di Kabupaten Aceh Selatan (km²), 2017 *Total Area by Subdistrict In Aceh Selatan Regency (square.km), 2017*7
- 2 Persentase Penduduk Menurut KABUPATEN/Kota di Provinsi Aceh, 2018
Percentage of Population in Aceh Province by Regency, 2018373
- 3 Luas Jumlah Penduduk Miskin Menurut Kabupaten/Kota di Provinsi Aceh, 2018
Number of Poor People by Regency in Aceh Province, 2018.....344

PENJELASAN UMUM/EXPLANATORY NOTES

Tanda-tanda, satuan-satuan, dan lain-lainnya yang digunakan dalam publikasi ini adalah sebagai berikut:

Symbols, measurement units, and acronyms which are used in this publication, are as follows:

1. TANDA-TANDA/SYMBOLS

Data tidak tersedia/ <i>Data not available</i>	: ...
Tidak ada atau nol / <i>Null or zero</i>	: –
Data dapat diabaikan/ <i>Data negligible</i>	: 0
Tanda decimal/ <i>Decimal point</i>	: ,
Data tidak dapat ditampilkan/ <i>Not applicable</i>	: NA
Angka perkiraan/ <i>Estimated figures</i>	: e
Angka sementara/ <i>Preliminary figures</i>	: x
Angka sangat sementara/ <i>Very preliminary figures</i>	: xx
Angka diperbaiki/ <i>Revised figures</i>	: r

2. SATUAN/UNITS

barel/ <i>barrel</i>	: 158,99 liter/ <i>litres</i> = 1/6,2898 m ³
hektar (ha)/ <i>hectare (ha)</i>	: 10 000 m ²
kilometer (km)/ <i>kilometres (km)</i>	: 1 000 meter/ <i>meters (m)</i>
knot/ <i>knot</i>	: 1,8523 km/jam (<i>km/hour</i>)
kuintal/ <i>quintal</i>	: 100 kg
KWh	: 1 000 Watt <i>hour</i>
MWh	: 1 000 KWh
liter (untuk beras)/ <i>litre (for rice)</i>	: 0,80 kg
ons/ <i>ounce</i>	: 28,31 gram/ <i>grams</i>
ton	: 1 000 kg

Satuan lain: buah, dus, butir, helai/lembar, kaleng, batang, pulsa, ton kilometer (ton-km), jam, menit, persen (%).

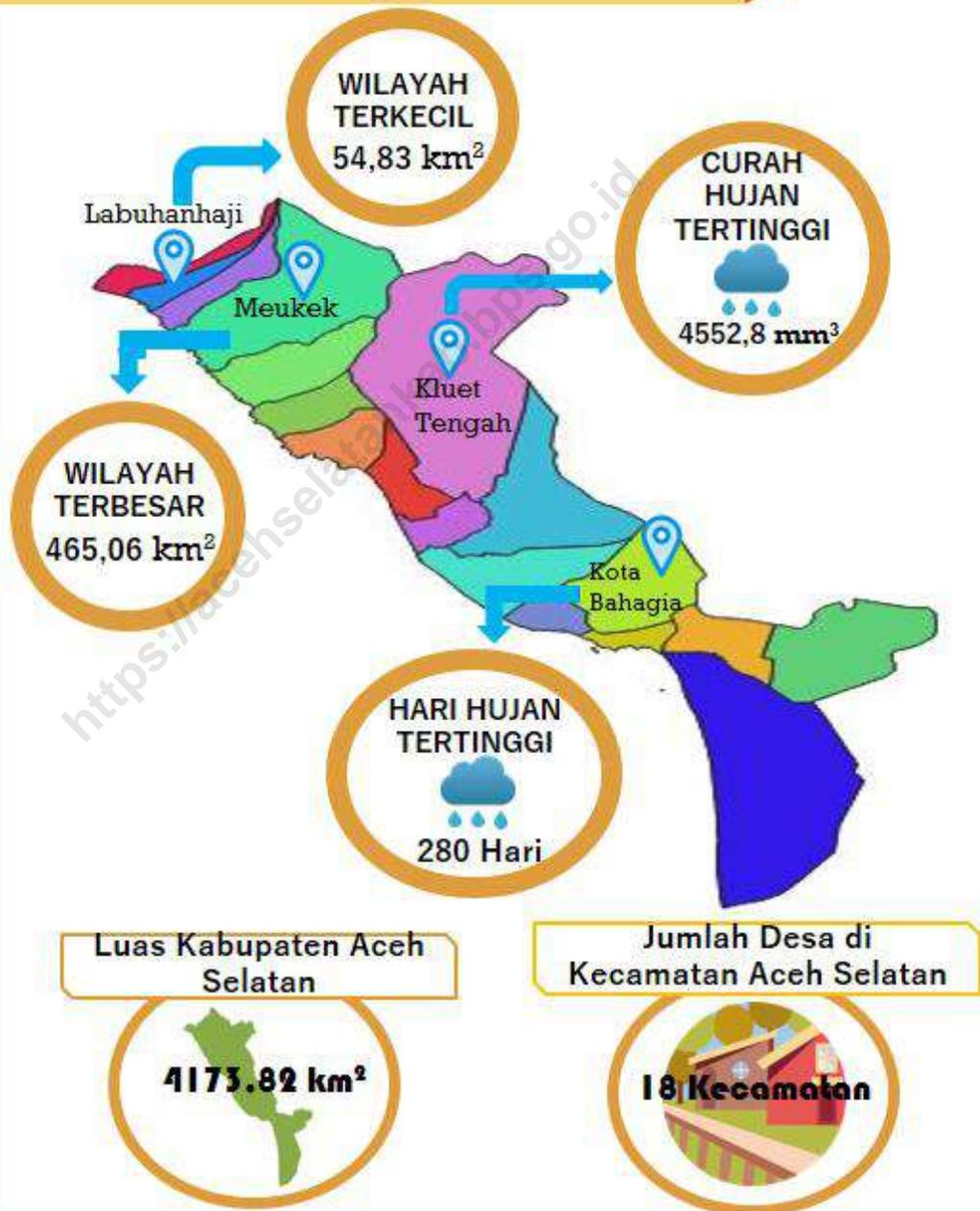
Other units: unit, pack, pieces, sheet, tin, pulse, ton-kilometres(ton-km), hour, minute, percent (%).

Perbedaan angka di belakang koma disebabkan oleh pembulatan angka.

The difference in decimal numbers is caused by rounding.

01

GEOGRAFI DAN IKLIM GEOGRAPHY AND CLIMATE



PENJELASAN TEKNIS**TECHNICAL NOTES**

- 1.1 Secara astronomis, Kabupaten Aceh Selatan terletak antara 02° 23' 24" - 03° 44' 24" Lintang Utara dan 96° 57' 36" - 97° 56' 24" Bujur Timur dengan ketinggian wilayah rata-rata sebesar 25 meter di atas permukaan laut (mdpl).
- 2.1 Batas-batas wilayah Kabupaten Aceh Selatan, sebelah utara berbatasan dengan Kabupaten Aceh Barat Daya dan Gayo Lues, sebelah selatan berbatasan dengan Kota Subulussalam dan Kabupaten Aceh Singkil, sebelah barat berbatasan dengan Samudra Hindia dan sebelah timur berbatasan dengan Kabupaten Aceh Tenggara.
- 3.1 Pusat pemerintahan Kabupaten Aceh Selatan berada di Kecamatan Tapaktuan. Kecamatan yang letaknya paling jauh adalah Kecamatan Trumon Timur dengan jarak ke Kecamatan Tapaktuan (pusat pemerintahan) sekitar 120 km.
- 4.1 Kabupaten Aceh Selatan terdiri dari 18 kecamatan yang melintang dari selatan hingga utara, yaitu:
 1. Kecamatan Trumon.
 2. Kecamatan Trumon Timur.
 3. Kecamatan Trumon Tengah.
 4. Kecamatan Bakongan.
 5. Kecamatan Bakongan Timur.

- 1.1 *Astronomically, Aceh Selatan Regency located between 02° 23' 24" - 03° 44' 24" North Latitude and 96° 57' 36" - 97° 56' 24" East Longitude with average elevation area are 25 meters above sea level (masl).*
- 2.1 *The boundaries of Aceh Selatan Regency, north side is bordering by Aceh Barat Daya and Gayo Lues Regency, south side bordering by Subulussalam City and Aceh Singkil Regency, west side bordering by the Hindia Ocean and east side bordering by Aceh Tenggara Regency.*
- 3.1 *The center of administration of Aceh Selatan Regency is located in Tapaktuan Subdistrict. Farthest subdistrict are Trumon Timur with distance to the Tapaktuan Subdistrict (central government) about 120 km.*
- 4.1 *Aceh Selatan Regency has 18 subdistricts spreading from south to north. These include:*
 1. *Trumon Subdistrict.*
 2. *Trumon Timur Subdistrict.*
 3. *Trumon Tengah Subdistrict.*
 4. *Bakongan Subdistrict.*
 5. *Bakongan Timur Subdistrict.*
 6. *Kota Bahagia Subdistrict.*
 7. *Kluet Selatan Subdistrict.*

GEOGRAFI DAN IKLIM/GEOGRAPHY AND CLIMATE

- | | |
|----------------------------------|---|
| 6. Kecamatan Kota Bahagia. | 8. <i>Kluet Timur Subdistrict.</i> |
| 7. Kecamatan Kluet Selatan. | 9. <i>Kluet Utara Subdistrict.</i> |
| 8. Kecamatan Kluet Timur. | 10. <i>Pasie Raja Subdistrict.</i> |
| 9. Kecamatan Kluet Utara. | 11. <i>Kluet Tengah Subdistrict.</i> |
| 10. Kecamatan Pasie Raja. | 12. <i>Tapaktuan Subdistrict.</i> |
| 11. Kecamatan Kluet Tengah. | 13. <i>Samadua Subdistrict.</i> |
| 12. Kecamatan Tapaktuan. | 14. <i>Sawang Subdistrict.</i> |
| 13. Kecamatan Samadua. | 15. <i>Meukek Subdistrict.</i> |
| 14. Kecamatan Sawang. | 16. <i>Labuhanhaji Subdistrict.</i> |
| 15. Kecamatan Meukek. | 17. <i>Labuhanhaji Timur Subdistrict.</i> |
| 16. Kecamatan Labuhanhaji. | 18. <i>Labuhanhaji Barat Subdistrict.</i> |
| 17. Kecamatan Labuhanhaji Timur. | |
| 18. Kecamatan Labuhanhaji Barat. | |

<https://acehselatankab.bps.go.id/>

ULASAN

Kondisi topografi Kabupaten Aceh Selatan sangat bervariasi, terdiri dari dataran rendah, bergelombang, berbukit, hingga pegunungan. Luas wilayah Kabupaten Aceh Selatan adalah 4.173,82 km² yang membujur dari utara hingga selatan. Kecamatan Kluet Tengah merupakan kecamatan dengan memiliki luas terbesar se-Aceh Selatan, yaitu 801,08 km². Sedangkan luas kecamatan terkecil adalah Kecamatan Labuhanhaji 54,83 km².

Berdasarkan elevasi (ketinggian dari permukaan laut) yang diukur dari kantor camat tiap kecamatan, tinggi wilayah Kabupaten Aceh Selatan di atas permukaan laut berkisar antara 2-74 mdpl. Wilayah tertinggi adalah Kecamatan Kluet Tengah dengan ketinggian 74 mdpl, kemudian Kecamatan Meukek dan Labuhanhaji Barat 35 mdpl.

Jarak antara Ibukota Kabupaten ke Ibukota Kecamatan:

1. Tapaktuan – Keude Trumon (Trumon) : 95 km.
2. Tapaktuan – Krueng Luas (Trumon Timur) : 120 km.
3. Tapaktuan – Ladang Rimba (Trumon Tengah) : 108 km.
4. Tapaktuan – Bakongan : 60 km.
5. Tapaktuan – Seubadeh (Bakongan Timur) : 70 km.
6. Tapaktuan – Bukit Gadeng (Kota Bahagia) : 66 km.

DESCRIPTION

The topography of Aceh Selatan Regency is very varied, consisting of lowlands, undulating, hilly, to the mountains. The Land area of Aceh Selatan Regency is 4.173,82 km² which is stretched from north to south. Kluet Tengah Subdistrict is the largest subdistrict in Aceh Selatan, that is 801,08 km². While the smallest subdistrict is Labuhanhaji Subdistrict 54,83 km².

Based on elevation (high of sea surface) that measured from subdistrict head's office, height above sea level of Aceh Selatan Regency is about 2-74 masl. Highest subdistrict is Kluet Tengah with 74 masl, then Meukek Subdistrict and Labuhanhaji Barat Subdistrict 35 masl.

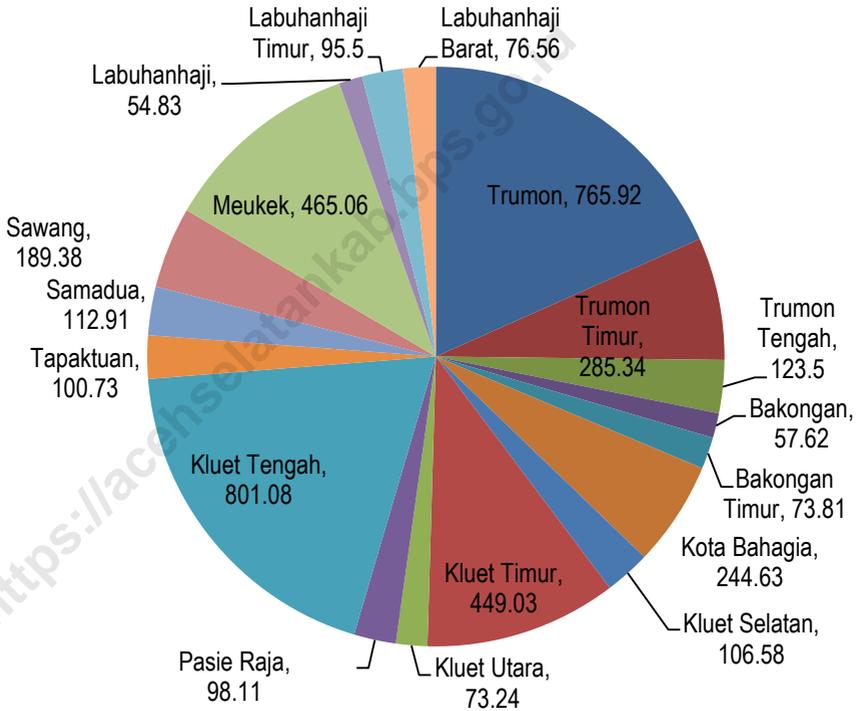
Distance between Regency Capital to Subdistrict Capital:

1. Tapaktuan – Keude Trumon (Trumon) : 95 km.
2. Tapaktuan – Krueng Luas (Trumon Timur) : 120 km.
3. Tapaktuan – Ladang Rimba (Trumon Tengah) : 108 km.
4. Tapaktuan – Bakongan : 60 km.
5. Tapaktuan – Seubadeh (Bakongan Timur) : 70 km.
6. Tapaktuan – Bukit Gadeng (Kota Bahagia) : 66 km.

GEOGRAFI DAN IKLIM/GEOGRAPHY AND CLIMATE

7. Tapaktuan – Kandang (Kluet Selatan) : 36 km.
 8. Tapaktuan – Paya Dapur (Kluet Timur) : 40,3 km.
 9. Tapaktuan – Kota Fajar (Kluet Utara) : 33 km.
 10. Tapaktuan – Ladang Tuha (Pasio Raja) : 16 km
 11. Tapaktuan – Manggamat (Kluet Tengah) : 61 km.
 12. Tapaktuan – Samadua : 7 km.
 13. Tapaktuan – Sawang : 25 km.
 14. Tapaktuan – Meukek : 34 km.
 15. Tapaktuan – Labuhanhaji : 48 km.
 16. Tapaktuan – Peulumat (Labuhanhaji Timur) : 42 km.
 17. Tapaktuan – Blang Keujeren (Labuhanhaji Barat) : 51 km.
7. *Tapaktuan – Kandang (Kluet Selatan) : 36 km.*
 8. *Tapaktuan – Paya Dapur (Kluet Timur) : 40,3 km.*
 9. *Tapaktuan – Kota Fajar (Kluet Utara) : 33 km.*
 10. *Tapaktuan – Ladang Tuha (Pasio Raja) : 16 km*
 11. *Tapaktuan – Manggamat (Kluet Tengah) : 61 km.*
 12. *Tapaktuan – Samadua : 7 km.*
 13. *Tapaktuan – Sawang : 25 km.*
 14. *Tapaktuan – Meukek : 34 km.*
 15. *Tapaktuan – Labuhanhaji : 48 km.*
 16. *Tapaktuan – Peulumat (Labuhanhaji Timur) : 42 km.*
 17. *Tapaktuan – Blang Keujeren (Labuhanhaji Barat) : 51 km.*

Gambar 1 Luas Wilayah Menurut Kecamatan di Kabupaten Aceh Selatan (km²), 2018
Picture **1** Total Area by Subdistrict In Aceh Selatan Regency (square.km), 2018



Sumber/Source: Badan Pusat Statistik Kabupaten Aceh Selatan/BPS-Statistics of Aceh Selatan Regency

1.1 GEOGRAFI/GEOGRAPHY

Tabel 1.1.1 Luas Daerah dan Jumlah Pulau Menurut Kecamatan, (2019)
 Table Total Area and Number of Islands by Sub District, (2019)

Kecamatan <i>Sub District</i>	Ibukota Kecamatan <i>Capital of Sub District</i>	Luas ¹ (km ²) <i>Total Area ¹(square.km)</i>
(1)	(2)	(3)
1 Trumon	Keude Trumon	765,92
2 Trumon Timur	Krueng Luas	285,34
3 Trumon Tengah	Ladang Rimba	123,50
4 Bakongan	Bakongan	57,62
5 Bakongan Timur	Seubadeh	73,81
6 Kota Bahagia	Bukit Gadeng	244,63
7 Kluet Selatan	Kandang	106,58
8 Kluet Timur	Paya Dapur	449,03
9 Kluet Utara	Kota Fajar	73,24
10 Pasie Raja	Ladang Tuha	98,11
11 Kluet Tengah	Manggamat	801,08
12 Tapaktuan	Tapaktuan	100,73
13 Samadua	Samadua	112,91
14 Sawang	Sawang	189,38
15 Meukek	Meukek	465,06
16 Labuhanhaji	Labuhanhaji	54,83
17 Labuhanhaji Timur	Peulumat	95,50
18 Labuhanhaji Barat	Blang Keujeren	76,56
Aceh Selatan		4 173,82

Sumber/Source: Badan Pusat Statistik Kabupaten Aceh Selatan/BPS-Statistics of Aceh Selatan Regency

Lanjutan Tabel/Continued Table 1.1.1

	Kecamatan <i>Sub District</i>	Persentase terhadap Luas Kabupaten <i>Percentage to Regency</i>	Jumlah Pulau ² <i>Number of Islands</i>
	(1)	(2)	(3)
1	Trumon	18,35	0
2	Trumon Timur	6,84	0
3	Trumon Tengah	2,96	0
4	Bakongan	1,38	0
5	Bakongan Timur	1,77	0
6	Kota Bahagia	5,86	0
7	Kluet Selatan	2,55	0
8	Kluet Timur	10,76	0
9	Kluet Utara	1,75	0
10	Pasie Raja	2,35	0
11	Kluet Tengah	19,19	0
12	Tapaktuan	2,41	0
13	Samadua	2,71	0
14	Sawang	4,54	0
15	Meukek	11,14	0
16	Labuhanhaji	1,31	0
17	Labuhanhaji Timur	2,29	0
18	Labuhanhaji Barat	1,83	0
Aceh Selatan		100	0

GEOGRAFI DAN IKLIM/GEOGRAPHY AND CLIMATE

Tabel 1.1.2 Tinggi Wilayah* di Atas Permukaan Laut (DPL) Menurut Kecamatan di Kabupaten Aceh Selatan, 2017
 Table Height Above Mean Sea Level (AMSL) by Regency/City in Aceh Selatan Regency, 2017

	Kecamatan Subdistrict	Ibukota Kecamatan Capital of Subdistrict	Tinggi/Height (meter)
	(1)	(2)	(3)
1	Trumon	Keude Trumon	
2	Trumon Timur	Krueng Luas	16
3	Trumon Tengah	Ladang Rimba	14
4	Bakongan	Bakongan	3
5	Bakongan Timur	Seubadeh	8
6	Kota Bahagia	Bukit Gadeng	...
7	Kluet Selatan	Kandang	2
8	Kluet Timur	Paya Dapur	...
9	Kluet Utara	Kota Fajar	25
10	Pasie Raja	Ladang Tuha	16
11	Kluet Tengah	Manggamat	74
12	Tapaktuan	Tapaktuan	11
13	Samadua	Samadua	...
14	Sawang	Sawang	13
15	Meukek	Meukek	35
16	Labuhanhaji	Labuhanhaji	...
17	Labuhanhaji Timur	Peulumat	25
18	Labuhanhaji Barat	Blang Keujeren	35

Sumber/Source: Badan Pusat Statistik Kabupaten Aceh Selatan/BPS-Statistics of Aceh Selatan Regency

*Tinggi wilayah diukur dari kantor Camat setempat/Height measured from the local subdistrict office

Tabel 1.1.3 Jarak dari Ibukota Kecamatan ke Ibukota Kabupaten di Kabupaten Aceh Selatan (km), 2018
 Table Distance between Subdistrict Capital and Regency Capital in Aceh Selatan Regency (km), 2018

	Kecamatan Subdistrict	Ibukota Kecamatan Capital of Subdistrict	Jarak ke Ibukota Kabupaten (km) Distance to Regency Capital
	(1)	(2)	(3)
1	Trumon	Keude Trumon	95,00
2	Trumon Timur	Krueng Luas	120,00
3	Trumon Tengah	Ladang Rimba	108,00
4	Bakongan	Bakongan	60,00
5	Bakongan Timur	Seubadeh	70,00
6	Kota Bahagia	Bukit Gadeng	66,00
7	Kluet Selatan	Kandang	36,00
8	Kluet Timur	Paya Dapur	40,30
9	Kluet Utara	Kota Fajar	33,00
10	Pasie Raja	Ladang Tuha	16,00
11	Kluet Tengah	Manggamat	61,00
12	Tapaktuan	Tapaktuan	0,00
13	Samadua	Samadua	7,00
14	Sawang	Sawang	25,00
15	Meukek	Meukek	34,00
16	Labuhanhaji	Labuhanhaji	48,00
17	Labuhanhaji Timur	Peulumat	42,00
18	Labuhanhaji Barat	Blang Keujeren	51,00

Sumber/Source: Badan Pusat Statistik Kabupaten Aceh Selatan/BPS-Statistics of Aceh Selatan Regency

1.2 IKLIM/CLIMATE

Tabel 1.2.1 Rata-Rata Curah Hujan dan Hari Hujan Menurut Bulan di Kabupaten Aceh Selatan, 2018
Table Amount of Precipitation and Number of Rainy Days by Month in Aceh Selatan Regency, 2018

Bulan/Month	Curah Hujan Precipitation (mm ³)	Hari Hujan Rainy Days
(1)	(2)	(3)
Januari/January	94,94	7,59
Februari/February	265,24	11,63
Maret/March	534,34	16,56
April/April	422,44	15,44
Mei/May	234,08	13,22
Juni/June	99,97	7,61
Juli/July	255,75	13,83
Agustus/August	168,22	8,89
September/September	349,14	13,49
Oktober/October	501,33	17,39
November/November	368,78	18,28
Desember/December	221,42	12,17

Sumber/Source: Stasiun Geofisika Kelas III Tapak Tuan - Aceh Selatan/ *Gophysycal Station Class III Tapaktuan-Aceh Selatan*

Tabel 1.2.2 Jumlah Curah Hujan dan Hari Hujan Menurut Kecamatan di Kabupaten Aceh Selatan, 2018
Table Amount of Precipitation and Number of Rainy Days by Subdistrict in Aceh Selatan Regency, 2018

Kecamatan/ Subdistrict	Curah Hujan Precipitation (mm ³)	Hari Hujan Rainy Days
(1)	(2)	(3)
Trumon	1 723	125
Trumon Timur	1 677	158
Trumon Tengah	2 795	127
Bakongan	2 828	110
Bakongan Timur	2 847	138
Kota Bahagia	3 185	280
Kluet Selatan	3 344	101
Kluet Timur	4 552,8	139
Kluet Utara	3 636	110
Pasie Raja	3 670	175
Kluet Tengah	4 191	165
Tapaktuan	4 950	152
Samadua	3 900	134
Sawang	4 046,5	132
Meukek	3 233	206
Labuhanhaji	3 946,5	155
Labuhanhaji Timur	2 607	122
Labuhanhaji Barat	4 456	225

Sumber/Source: Stasiun Geofisika Kelas III Tapak Tuan - Aceh Selatan/ Gophisycal Station Class III Tapaktuan-Aceh Selatan

JUMLAH ALOKASI DANA



JUMLAH PNS



3057



3179



PENJELASAN TEKNIS**TECHNICAL NOTES**

- | | |
|--|--|
| <p>1.1 Anggota Dewan Perwakilan Rakyat Daerah (DPRD) dipilih melalui pemilihan umum (pemilu) dan dilantik dalam masa jabatan lima tahun.</p> | <p>1.1 <i>Regional House of Representatives (DPRD) members are elected through a general election and appointed for a five-years membership.</i></p> |
| <p>2.1 Susunan Dewan Perwakilan Rakyat Daerah (DPRD) periode 2014–2019 terdiri dari ketua, wakil ketua I, wakil ketua II, dan anggota.</p> | <p>2.1 <i>Organizational structure of Regional Representative period 2014–2019 consists of chairman, vice chairman I, vice chairman II, and members.</i></p> |
| <p>3.1 Dewan Perwakilan Rakyat Daerah (DPRD) Kabupaten Aceh Selatan terbagi menjadi empat komisi, yaitu Komisi A menangani bidang pemerintahan, Komisi B bidang perekonomian, Komisi C bidang keuangan, dan Komisi D bidang pembangunan.</p> | <p>3.1 <i>The Regional Representatives of Aceh Selatan Regency divided into four commissions, namely the Commission A charge of governance, the Commission B of the economy sector, Commission C of the financial sector, and the Commission D for development.</i></p> |
| <p>4.1 Susunan setiap Komisi terdiri dari ketua, wakil ketua, sekretaris, dan anggota.</p> | <p>4.1 <i>Structure of each Commission consists of chairman, vice chairman, secretary, and members.</i></p> |
| <p>5.1 Bidang tugas Komisi A (Pemerintahan) diantaranya, pemerintahan, agama dan syariat Islam, ketertiban, kependudukan dan Pencatatan Sipil, penerangan/pers, hukum/per-UU, kepegawaian, perizinan, politik dan Perlindungan Masyarakat, organisasi, pertahanan, pendidikan, dan ilmu pengetahuan teknologi.</p> | <p>5.1 <i>Task field of Commission A (Governance) are government, religion and Islamic law, order, Population and Civil Registration, information/news, laws/legislation, staffing, licensing, Political and Public Protection, organizational, land, education, science and technology.</i></p> |
| <p>6.1 Bidang tugas Komisi B (Perekonomian) diantaranya, perdagangan,</p> | <p>6.1 <i>Task field of Commission B (Economy) are trade, industry, cooperatives,</i></p> |

PEMERINTAHAN / GOVERNMENT

perindustrian, koperasi, pertanian, peternakan, Kelautan dan perikanan, kehutanan, perkebunan, pengadaan pangan/Logistik, kebudayaan, pariwisata Pemuda dan olahraga, keluarga sakinah dan sosial, dan Ketahanan Pangan dan Penyuluhan

agriculture, animal husbandry, Marine and fisheries, forestry, agriculture, food supply/Logistics, culture, Youth and Sports tourism, harmonious family and social, and Food Security and Counseling

7.1 Bidang tugas Komisi C (Keuangan) diantaranya, keuangan daerah, perpajakan, retribusi, perbankan, perusahaan daerah, BPKM RSU, dunia usaha, penanaman modal daerah, perhubungan, dan tata usaha.

7.1 Task field of Commission C (Finance) are taxation, levies, bank, region company, BPKM RSU, businesses, local capital investment, transportation, and administration.

8.1 Bidang tugas Komisi D (Pembangunan) diantaranya, pekerjaan umum, lingkungan hidup, kebersihan, pertamanan, kesehatan, pertambangan energi, perumahan rakyat, ketenagakerjaan, transmigrasi, serta pemuda dan olahraga.

8.1 Task field of Commission D (Development) are public works, environment, cleanliness, landscaping, health, mining and energy, housing, employment, transmigration, and youth and sports.

ULASAN**DESCRIPTION**

Sebelum berdiri sendiri sebagai kabupaten otonom, Kabupaten Aceh Selatan merupakan bagian dari Kabupaten Aceh Barat. Kabupaten Aceh Selatan resmi dibentuk setelah disahkannya Undang-Undang Darurat Nomor 7 Tahun 1956 pada 4 November 1956. Kemudian, pada tanggal 10 April 2002 resmi dimekarkan sesuai dengan UU RI Nomor 4 tahun 2002 menjadi tiga Kabupaten, yaitu Kabupaten Aceh Barat Daya, Kabupaten Aceh Singkil dan Aceh Selatan (Kabupaten Induk). Hingga saat ini, wilayah administrasi pemerintahan Kabupaten Aceh Selatan telah berkembang menjadi 18 kecamatan.

Jumlah wakil rakyat yang duduk pada lembaga legislatif, yaitu Dewan Perwakilan Rakyat Daerah (DPRD) Kabupaten Aceh Selatan sebanyak 30 orang, dengan 29 orang laki-laki dan 1 orang perempuan. Dari 30 wakil rakyat tersebut, keanggotaan DPRD didominasi oleh Partai Aceh (5 kursi), Partai Demokrat (5 kursi), dan PKP-Indonesia (4 kursi).

Dalam menjalankan fungsinya, DPRD Kabupaten Aceh Selatan membentuk 4 komisi yang masing-masing beranggotakan 7 orang untuk komisi A, 7 orang untuk komisi B, 6 orang untuk komisi C, dan 7 orang untuk komisi D. Lembaga wakil rakyat ini sepanjang tahun 2018 telah menghasilkan produk hukum/qanun sebanyak 19 jenis produk hukum.

Before be on one's own as an autonomous regency, Aceh Selatan Regency is part of the Aceh Barat Regency. Aceh Selatan Regency was officially formed after legalization of Emergency Laws No. 7/1956 on November 4, 1956. Then, on April 10, 2002, was officially divided in accordance with Republic Indonesia Laws No. 4/2002 into three regencies, namely Aceh Barat Daya Regency, Aceh Singkil Regency, and Aceh Selatan (Parent Regency). Until now, the administrative area of Aceh Selatan Regency has developed into 18 subdistricts.

The number of representatives who sit on the legislature, the House of Representatives of Aceh Selatan regency as many as 30 people, with 29 men and 1 woman. Of the 30 people's representatives, the membership of parliament is dominated by the Aceh Party (5 seats), the Demokrat Party (5 seats), and the PKP-Indonesia (4 seats).

In carrying out its functions, the House of Representatives of Aceh Selatan Regency establish four commissions, each consisting of 7 persons for commission A, 7 persons for a commission B, 6 persons for commission C, and 7 persons for a commission D. This institution's representatives throughout 2018 have resulted legal product/qanuns as many as 19 kinds of products law.

PEMERINTAHAN / GOVERNMENT

Akhir tahun 2018, wilayah administrasi Kabupaten Aceh Selatan terdiri dari 18 kecamatan, 260 desa, 43 Mukim. Berdasarkan Qanun Nomor 4 Tahun 2003, Mukim adalah kesatuan masyarakat hukum di bawah kecamatan yang terdiri atas gabungan beberapa gampong (desa) yang mempunyai batas wilayah tertentu yang dipimpin oleh imeum mukim (kepala mukim) dan berkedudukan langsung di bawah camat.

In the end of the year 2018, Aceh Selatan is divided into 18 subdistricts, 260 villages, and 43 Mukims. Based on Qanun No. 4/2003, Mukim is the law community unit under subdistrict that consists of a combination of several gampong (villages) that have certain boundaries, led by imeum mukim (mukim head) and located directly under the subdistrict head.

<https://acehselatankab.bps.go.id>

2.1 WILAYAH ADMINISTRATIF/ADMINISTRATIVE AREA

2.1.1 Jumlah Desa Menurut Kecamatan di Kabupaten Aceh Selatan, 2014-2018
 Tabel
 Table *Number of Villages by Subdistrict in Aceh Selatan Regency, 2014-2018*

Kecamatan Subdistrict	2014	2015	2016	2017	2018
(1)	(2)	(3)	(4)	(5)	(6)
1 Trumon	12	12	12	12	12
2 Trumon Timur	8	8	8	8	8
3 Trumon Tengah	10	10	10	10	10
4 Bakongan	7	7	7	7	7
5 Bakongan Timur	7	7	7	7	7
6 Kota Bahagia	10	10	10	10	10
7 Kluet Selatan	17	17	17	17	17
8 Kluet Timur	9	9	9	9	9
9 Kluet Utara	21	21	21	21	21
10 Pasie Raja	21	21	21	21	21
11 Kluet Tengah	13	13	13	13	13
12 Tapaktuan	16	16	16	16	16
13 Samadua	28	28	28	28	28
14 Sawang	15	15	15	15	15
15 Meukek	23	23	23	23	23
16 Labuhanhaji	16	16	16	16	16
17 Labuhanhaji Timur	12	12	12	12	12
18 Labuhanhaji Barat	15	15	15	15	15
Aceh Selatan	260	260	260	260	260

Catatan/Note: ¹ Termasuk kelurahan dan Unit Permukiman Transmigrasi (UPT)/Include Transmigration Settlement Unit

Sumber/Source: Peraturan Kepala Badan Pusat Statistik Nomor 29 Tahun 2018 Tanggal 15 Januari 2018 tentang Perubahan Atas Peraturan Kepala Badan Pusat Statistik Nomor 55 Tahun 2017 tentang Kode dan Nama Wilayah Kerja Statistik Tahun 2017

Chief Statistician Regulation Number 29/2018, January 15 2018, as a revision of Chief Statistician Regulation Number 55 of 2017 on Code and Name of Regional Level of Data Collection.

Tabel 2.1.2 Jumlah Alokasi Dana Perkecamatan Sebelum/Sesudah Perubahan di Kabupaten Aceh Selatan, 2016
 Table Number of Village Allocation Funds Before/After Changes in Aceh Selatan Regency, 2016

Kecamatan Subdistrict	Sebelum Perubahan		
	Pagu Tetap Dana Gampong	Bagi Hasil Pajak	Bagi Hasil Retribusi
(1)	(2)	(3)	(4)
1 Trumon	7 183 607 514	21 749 124	21 202 152
2 Trumon Timur	4 868 665 930	228 803 168	29 523 208
3 Trumon Tengah	5 969 579 853	18 981 194	49 589 843
4 Bakongan	4 128. 720 206	14 007 336	11 946 613
5 Bakongan Timur	4 204 085 357	15 418 130	14 041 790
6 Kota Bahagia	6 005 322 621	19 793 510	22 915 460
7 Kluet Selatan	10 109 619 096	34 211 701	48 633 498
8 Kluet Timur	5 508 330 779	17 960 994	13 303 962
9 Kluet Utara	12 582 310 236	43 414 581	88 250 358
10 Pasie Raja	12 429 593 550	40 913 943	40 337 262
11 Kluet Tengah	7 794 170 086	23 399 805	25 385 724
12 Tapaktuan	9 395 487 102	53 957 200	19 791 632
13 Samadua	16 316 999 190	51 199 260	37 426 872
14 Sawang	8 854 925 083	27 995 445	18 895 845
15 Meukek	13 684 496 181	47 857 411	33 834 978
16 Labuhanhaji	9 399 887 442	31 393 024	27 545 824
17 Labuhanhaji Timur	7 145 093 331	22 717 524	14 843 724
18 Labuhanhaji Barat	8 961 289 443	29 468 550	18 554 655
Jumlah/Total	154 542 183. 000	743 241 900	536 023 400

Sumber/Source: Dinas Pemberdayaan Masyarakat dan Gampong Kabupaten Aceh Selatan/Community Empowerment and Gampong of Aceh Selatan Regency

Lanjutan Tabel/Continued Table 2.1.4

Kecamatan <i>Subdistrict</i>	Sebelum Perubahan	
	Alokasi Dana Gampong	Total
(1)	(5)	(6)
1 Trumon	3 113 399 193	10 339 957 983
2 Trumon Timur	2 182 707 265	7 309 699 571
3 Trumon Tengah	2 596 623 946	8 634 774 836
4 Bakongan	1 787 031 159	5 941 705 314
5 Bakongan Timur	1 856 532 684	6 090 077 961
6 Kota Bahagia	2 634 157 599	8 682 189 190
7 Kluet Selatan	4 429 245 756	14 621 710 051
8 Kluet Timur	2 511 476 134	8 051 071 869
9 Kluet Utara	5 633 403 822	1 347 378 997
10 Pasie Raja	5 409 542 038	17 920 386 793
11 Kluet Tengah	3 403 250 042	11 246 205 657
12 Tapaktuan	4 178 817 250	13 648 053 184
13 Samadua	6 944 134 832	23 349 760 154
14 Sawang	3 885 793 078	12 787 609 451
15 Meukek	5 998 214 703	19 764 403 273
16 Labuhanhaji	4 064 425 916	13 523 252 206
17 Labuhanhaji Timur	3 136 520 182	10 319 174 761
18 Labuhanhaji Barat	3 991 802 901	13 001 115 549
Jumlah/Total	67 757 078 500	223 578 526 800

Sumber/Source: Dinas Pemberdayaan Masyarakat dan Gampong Kabupaten Aceh Selatan/Community Empowerment and Gampong of Aceh Selatan Regency

Lanjutan Tabel/Continued Table 2.1.4

Kecamatan <i>Subdistrict</i>	Setelah Perubahan		
	Pagu Tetap Dana Gampong	Bagi Hasil Pajak	Bagi Hasil Retribusi
(1)	(2)	(3)	(4)
1 Trumon	7 183 607 514	46 373 928	12 839 496
2 Trumon Timur	4 868 665 930	508 757 336	17 911 312
3 Trumon Tengah	5 969 579 853	43 876 294	29 759 623
4 Bakongan	4 128 720 206	26 757 094	7 305 137
5 Bakongan Timur	4 204 085 357	26 768 217	8 432 620
6 Kota Bahagia	6 005 322 621	42 484 150	13 762 050
7 Kluet Selatan	10 109 619 096	66 164 153	29 204 759
8 Kluet Timur	5 508 330 779	34 320 375	8 848 674
9 Kluet Utara	12 582 310 236	85 849 848	53 423 874
10 Pasie Raja	12 429 593 550	85 475 754	24 301 830
11 Kluet Tengah	7 794 170 086	48 426 248	16 112 226
12 Tapaktuan	9 395 487 102	72 573 088	12 123 040
13 Samadua	16 316 999 190	105 592 788	24 178 336
14 Sawang	8 854 925 083	57 810 825	11 365 350
15 Meukek	13 684 496 181	89 248 096	21 742 360
16 Labuhanhaji	9 399 887 442	64 846 656	16 564 016
17 Labuhanhaji Timur	7 145 093 331	46 465 752	9 092 280
18 Labuhanhaji Barat	8 961 289 443	58 757 085	11 365 350
Jumlah/Total	154 542 183 000	1 510 547 687	328 332 333

Sumber/Source: Dinas Pemberdayaan Masyarakat dan Gampong Kabupaten Aceh Selatan/Community Empowerment and Gampong of Aceh Selatan Regency

Lanjutan Tabel/Continued Table 2.1.4

Kecamatan <i>Subdistrict</i>	Setelah Perubahan	
	Alokasi Dana Gampong	Total
(1)	(5)	(6)
1 Trumon	3 066 945 375	10.309.766.313
2 Trumon Timur	2 150 139 940	7.545.474.518
3 Trumon Tengah	2 557 880 737	8.601.096.507
4 Bakongan	1 760 367 563	5.923.150.000
5 Bakongan Timur	1 828 832 082	6.068.118.276
6 Kota Bahagia	2 594 854 357	8.656.423.178
7 Kluet Selatan	4 363 158 701	14.568.146.709
8 Kluet Timur	2 474 003 375	8.025.503.203
9 Kluet Utara	5 549 349 993	18.270.933.951
10 Pasie Raja	5 328 828 366	17.868.199.500
11 Kluet Tengah	3 352 471 473	11.211.180.033
12 Tapaktuan	4 116 466 744	13.596.649.974
13 Samadua	6 840 524 102	23.287.294.416
14 Sawang	3 827 814 670	12.751.915.928
15 Meukek	5 908 717 674	19.704.204.311
16 Labuhanhaji	4 003 782 200	13.485.080.314
17 Labuhanhaji Timur	3 089 721 386	10.290.372.749
18 Labuhanhaji Barat	3 932 242 762	12.963.654.640
Jumlah/Total	66 746 101 500	223 127 164 520

Sumber/Source: Dinas Pemberdayaan Masyarakat dan Gampong Kabupaten Aceh Selatan/*Community Empowerment and Gampong of Aceh Selatan Regency*

2.2 SUMBER DAYA MANUSIA/HUMAN RESOURCES

Tabel 2.2.1 Jumlah Pegawai Negeri Sipil Menurut Jabatan dan Jenis Kelamin di Kabupaten Aceh Selatan, 2017 dan 2018
Number of Civil Servants by Occupation and Sex in Aceh Selatan Regency, 2018

Jabatan <i>Occupation</i>	2017			2018		
	Laki-Laki <i>Male</i>	Perempuan <i>Female</i>	Jumlah <i>Total</i>	Laki-Laki <i>Male</i>	Perempuan <i>Female</i>	Jumlah <i>Total</i>
(1)	(2)	(3)	(4)	(5)	(6)	(7)
Fungsional Tertentu <i>Specific Functional</i>	1 090	2 028	3 118	1 012	2 039	3 118
Fungsional Umum/Staf <i>General Function</i>	1 075	866	1 941	1 051	966	2 017
Struktural/ <i>Structural</i>	-	-	-	-	-	-
Eselon V/5 th Echelon	11	11	22	-	-	-
Eselon IV/4 th Echelon	388	224	612	374	243	617
Eselon III/3 th Echelon	161	31	192	161	31	192
Eselon II/2 th Echelon	34	3	37	33	2	36
Eselon I/1 th Echelon	-	-	-	-	-	-

Sumber/Source: Badan Kepegawaian dan Pengembangan Sumberdaya Manusia Kabupaten Aceh Selatan/*Personnel and Human Development Agency of Aceh Selatan Regency*

Tabel 2.2.2 Jumlah Pegawai Negeri Sipil Menurut Tingkat Pendidikan dan Jenis Kelamin di Kabupaten Aceh Selatan, 2017 dan 2018
Number of Civil Servants by Education and Sex in Aceh Selatan Regency, 2017 and 2018

Jabatan <i>Occupation</i>	2017			2018		
	Laki-Laki <i>Male</i>	Perempuan <i>Female</i>	Jumlah <i>Total</i>	Laki-Laki <i>Male</i>	Perempuan <i>Female</i>	Jumlah <i>Total</i>
(1)	(2)	(3)	(4)	(5)	(6)	(7)
Sampai dengan SD <i>Up to Primary School</i>	35	2	37	34	3	37
SLTP/Sederajat <i>General Vocational Junior High School</i>	44	8	53	39	10	49
SMA/Sederajat <i>General Vocational Senior High School</i>	1 023	773	1 796	920	669	1 589
Diploma I, II/ <i>Akta I, II</i>	114	307	421	73	213	286
Diploma III/ <i>Akta III/Sarjana Muda</i>	169	511	680	171	614	785
Diploma III/ <i>Akta III/Bachelor</i>						
Tingkat Sarjana/ <i>Doktor/Ph.D</i>	1368	1 566	2 934	1 431	1 735	3 166
<i>University Graduates</i>						
Jumlah/ <i>Total</i>	2 753	3 167	5 921	2 668	3 244	5 912

Sumber/*Source*: BKPSDM/Personnel, Education and Human Resources Agency Of Aceh Selatan Regency

Tabel 2.2.3 Jumlah Pegawai Negeri Sipil Menurut Tingkat Kepangkatan dan Jenis Kelamin di Kabupaten Aceh Selatan, 2017 dan 2018
 Table Number of Civil Servants by Hierarchy and Sex in Aceh Selatan Regency, 2017 and 2018

Jabatan Occupation	2017			2018		
	Laki- Laki Male	Perempuan Female	Jumlah Total	Laki- Laki Male	Perempuan Female	Jumlah Total
(1)	(2)	(3)	(4)	(5)	(6)	(7)
1. I/A (Juru Muda)	7	-	7	9	2	11
2. I/B (Juru Muda Tingkat I)	14	2	16	8	0	8
3. I/C (Juru)	27	9	36	24	10	34
4. I/D (Juru Tingkat I)	11	-	11	9	1	10
Golongan I/Range I						
5. II/A (Pengatur Muda)	166	164	330	140	162	302
6. II/B (Pengatur Muda Tk I)	274	177	451	147	93	240
7. II/C (Pengatur)	323	242	565	398	381	779
8. II/D (Pengatur Tingkat I)	95	129	224	87	68	155
Golongan II/Range II						
9. III/A (Penata Muda)	222	552	774	240	436	676
10. III/B (Penata Muda Tk. I)	254	438	692	256	560	816
11. III/C (Penata)	293	398	682	282	415	697
12. III/D (Penata Tingkat I)	307	311	618	355	393	748
Golongan III/Range III						
13. IV/A (Pembina)	387	377	764	351	325	676
14. IV/B (Pembina Tk. I)	350	350	371	721	332	397
15. IV/C (Pembina Tingkat I)	26	2	28	28	1	29
16. IV/D (Pembina Utama Madya)	-	-	-	2	-	2

Lanjutan Tabel 2.2.3 / Continued Table 2.2.3

Jabatan Occupation	2017			2018		
	Laki- Laki Male	Perempuan Female	Jumlah Total	Laki- Laki Male	Perempuan Female	Jumlah Total
(1)	(2)	(3)	(4)	(5)	(6)	(7)
17. IV/E (Pembina Utama)	-	-	-	-	-	-
Golongan IV/Range IV						
Jumlah/Total	2756	3151	5569	3057	3179	5580

Sumber/Source: BKPSDM/Personnel, Education and Human Resources Agency Of Aceh Selatan Regency

2.3 DEWAN PERWAKILAN RAKYAT DAERAH/ *THE REGIONAL HOUSE OF REPRESENTATIVE*

Tabel 2.3.1 Jumlah Anggota Dewan Perwakilan Rakyat Daerah Menurut Partai Politik dan Jenis Kelamin di Kabupaten Aceh Selatan, 2018
Table Number of Members of The Regional House of Representatives by Political Parties and Sex in Aceh Selatan Regency, 2018

	Partai Politik <i>Political Parties</i>	Jenis Kelamin/Sex		
		Laki-Laki <i>Male</i>	Perempuan <i>Female</i>	Jumlah <i>Total</i>
	(1)	(2)	(3)	(4)
1.	Partai Aceh	5	-	5
2.	Partai Demokrat	5	-	5
3.	PKP-Indonesia	4	-	4
4.	PPP	2	1	3
5.	PAN	3	-	3
6.	Partai Nasdem	2	-	2
7.	Partai Hanura	2	-	2
8.	PBB	1	-	1
9.	Partai Gerindra	1	-	1
10.	Partai Golkar	1	-	1
11.	Partai PDI-P	1	-	1
12.	PKB	1	-	1
13.	PNA	1	-	1
	Aceh Selatan	29	1	30

Sumber/Source: Sekretaris Dewan Perwakilan Rakyat Daerah Kabupaten Aceh Selatan/*Secretary of Regional Representatives of Aceh Selatan Regency*

Tabel 2.3.2 Jumlah Anggota Dewan Perwakilan Rakyat Daerah Menurut Partai Politik dan Pendidikan Tertinggi di Kabupaten Aceh Selatan, 2018
Number of Members of The Regional House of Representatives by Political Parties and Education in Aceh Selatan Regency, 2018

Partai Politik <i>Political Parties</i>	Jenis Kelamin/Sex					Jumlah <i>Total</i>
	SMA SHS	Diploma	S1	S2	S3	
(1)	(2)	(3)	(4)	(5)	(6)	(7)
1. Partai Aceh	4	-	1	-	-	5
2. Partai Demokrat	4	-	1	-	-	5
3. PKP-Indonesia	1	-	3	-	-	4
4. PPP	1	1	1	-	-	3
5. PAN	-	-	3	-	-	3
6. Partai Nasdem	1	1	-	-	-	2
7. Partai Hanura	1	-	1	-	-	2
8. PBB	-	-	1	-	-	1
9. Partai Gerindra	-	-	-	1	-	1
10. Partai Golkar	1	-	-	-	-	1
11. Partai PDI-P	-	-	-	1	-	1
12. PKB	1	-	-	-	-	1
13. PNA	1	-	-	-	-	1
Aceh Selatan	15	2	11	2	-	30

Sumber/Source: Sekretaris Dewan Perwakilan Rakyat Daerah Kabupaten Aceh Selatan/*Secretary of Regional Representatives of Aceh Selatan Regency*

JUMLAH PENDUDUK KABUPATEN ACEH SELATAN



KEPADATAN PENDUDUK DI KABUPATEN ACEH SELATAN



56,33 Jiwa/Km²

RASIO JENIS KELAMIN DI KABUPATEN ACEH SELATAN



SETIAP 100 PENDUDUK
PEREMPUAN DI
KABUPATEN ACEH
SELATAN TERDAPAT 97
PENDUDUK LAKI-LAKI

JUMLAH PENCARI KERJA DI KABUPATEN ACEH SELATAN

JUMLAH PENDUDUK YANG MASUK DAN KELUAR KABUPATEN ACEH SELATAN



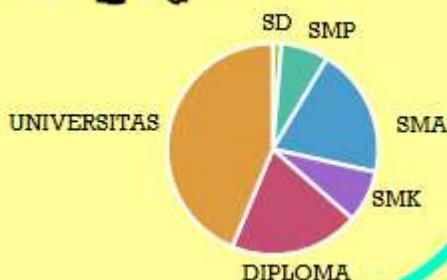
3139 Jiwa



2683 Jiwa



151 ORANG



PENJELASAN TEKNIS

TECHNICAL NOTES

1.1 Sumber utama data kependudukan adalah sensus penduduk yang dilaksanakan setiap sepuluh tahun sekali. Sensus penduduk telah dilaksanakan sebanyak enam kali sejak Indonesia merdeka, yaitu tahun 1961, 1971, 1980, 1990, 2000, dan 2010.

Di dalam sensus penduduk, pencacahan dilakukan terhadap seluruh penduduk yang berdomisili di wilayah teritorial Indonesia termasuk warga negara asing kecuali anggota korps diplomatik negara sahabat beserta keluarganya.

Metode pengumpulan data dalam sensus dilakukan dengan wawancara antara petugas sensus dengan responden dan juga melalui *e-census*. Pencatatan penduduk menggunakan konsep *usual residence*, yaitu konsep di mana penduduk biasa bertempat tinggal. Bagi penduduk yang bertempat tinggal tetap dicacah di mana mereka biasa tinggal, sedangkan untuk penduduk yang tidak bertempat tinggal tetap dicacah di tempat di mana mereka ditemukan petugas sensus pada malam 'Hari Sensus'. Termasuk penduduk yang tidak bertempat tinggal tetap adalah tuna wisma, awak kapal berbendera Indonesia, penghuni perahu/rumah apung, masyarakat terpencil/terasing, dan pengungsi. Bagi mereka yang mempunyai tempat tinggal tetap dan sedang bepergian ke luar

1.1 *The main source of demographic data is population census, which is conducted every ten years. Population Census has been conducted six times since Indonesia's independence: 1961, 1971, 1980, 1990, 2000, and 2010.*

The population census enumerates all residents who domicile in the entire territory of Indonesia including foreign citizens except the diplomatic corps members and their families.

The method of data collection in a population census involves interviewing respondents and conducting e-census. Enumeration of the population uses the concept of "usual residence", which is the concept of "places where people usually live". De jure was applied to the permanent residents, while de facto was applied to non-permanent residents. The permanent residents were enumerated in place where they normally live, the non-permanent residents were enumerated where they were found by the enumerators, on the night of 'Census Date'. The non permanent residents include homeless people, ship crew, boat people, remote area community, and internally displaced persons. Those who had permanent residence and had been travelling away from their home for six months or more were not

wilayah lebih dari enam bulan, tidak dicacah di tempat tinggalnya, tetapi dicacah di tempat tujuannya. Untuk tahun yang tidak dilaksanakan sensus penduduk, data kependudukan diperoleh dari hasil proyeksi penduduk. Proyeksi penduduk merupakan suatu perhitungan ilmiah yang didasarkan pada asumsi dari komponen-komponen perubahan penduduk, yaitu kelahiran, kematian, dan migrasi. Proyeksi penduduk Indonesia 2010–2035 menggunakan data dasar penduduk hasil SP2010.

enumerated in their permanent place, but in the place where they were during the census.

For the periods where the population census is not conducted, population projection is done to estimate population during those years. The population projection is an estimate based on the demographic components, such as birth, death, and migration. Indonesia's 2010–2035 population projection used the 2010 Population Census as the base population.

2.1 **Penduduk Indonesia** adalah semua orang yang berdomisili di wilayah teritorial Indonesia selama 6 bulan atau lebih dan atau mereka yang berdomisili kurang dari 6 bulan tetapi bertujuan menetap.

2.1 **The population of Indonesia** are all residents of the entire territory of Indonesia who have stayed for six months or longer, and those who intended to stay more than six months even though their length of stay is less than six months.

3.1 **Pertumbuhan penduduk** adalah penambahan penduduk dalam jangka waktu tertentu.

3.1 **The growth rate of population** is population growth within a specified period.

4.1 **Kepadatan penduduk** adalah rasio banyaknya penduduk per kilometer persegi.

4.1 **Population density** is ratio of population per square kilometer.

5.1 **Rasio jenis kelamin** adalah perbandingan antara penduduk laki-laki dan penduduk perempuan pada suatu wilayah dan waktu tertentu. Biasanya dinyatakan dengan banyaknya

5.1 **Sex ratio** is the ratio of males population to females population in a given area and time, usually

KEPENDUDUKAN DAN KETENAGAKERJAAN / POPULATION AND EMPLOYMENT

penduduk laki-laki untuk 100 penduduk perempuan.

expressed as the number of males for every 100 females.

6.1 **Distribusi penduduk** adalah pola persebaran penduduk di suatu wilayah, baik berdasarkan batas-batas geografis maupun berdasarkan batas-batas administrasi pemerintahan.

6.1 **Population distribution** is the pattern of population distribution in an area, either by geographic boundaries or by government administrative boundaries.

7.1 **Komposisi penduduk** adalah pola persebaran penduduk menurut karakteristiknya, contoh: penduduk menurut kelompok umur, penduduk menurut jenis kelamin

7.1 **Population composition** is the pattern of population distribution by its characteristics, example: population by age group, population by sex

8.1 **Rumah tangga** adalah seseorang atau sekelompok orang yang mendiami sebagian atau seluruh bangunan fisik/sensus dan biasanya tinggal bersama serta pengelolaan makan dari satu dapur. Yang dimaksud makan dari satu dapur adalah jika pengurusan kebutuhan sehari-harinya dikelola bersama-sama menjadi satu.

8.1 **Household** is an individual or group of people living in a physical/census building unit or part of it and usually commit on a common provision for food and other essentials of living. Common provision for food means one organising daily needs for all of household members.

9.1 **Penduduk usia kerja** adalah penduduk yang berumur 15 tahun ke atas.

9.1 **Working age population** is persons of 15 years and over.

10.1 **Angkatan kerja** adalah penduduk usia kerja (15 tahun ke atas) yang bekerja, punya pekerjaan namun sementara tidak bekerja, dan pengangguran.

10.1 **Labor force or economically active** are persons of 15 years and over, who in the previous week were working, temporarily absent from work but having jobs, and unemployment.

11.1 **Bekerja** adalah kegiatan ekonomi yang dilakukan oleh seseorang

dengan maksud memperoleh atau membantu memperoleh pendapatan atau keuntungan dan lamanya bekerja paling sedikit 1 jam secara terus menerus dalam seminggu yang lalu (termasuk pekerja keluarga tanpa upah yang membantu dalam suatu usaha/kegiatan ekonomi).

12.1 Jumlah jam kerja seluruhnya

adalah jumlah jam kerja yang digunakan untuk bekerja (tidak termasuk jam kerja istirahat resmi dan jam kerja yang digunakan untuk hal-hal di luar pekerjaan).

13.1 Lapangan usaha

adalah bidang kegiatan dari pekerjaan/tempat bekerja di mana seseorang bekerja. Klasifikasi lapangan usaha mengikuti Klasifikasi Baku Lapangan Usaha Indonesia (KBLI) dalam 1 digit.

14.1 Status pekerjaan

adalah kedudukan seseorang dalam unit usaha/kegiatan dalam melakukan pekerjaan.

15.1 Berusaha sendiri tanpa dibantu orang lain

adalah bekerja atau berusaha dengan menanggung risiko secara ekonomis, yaitu dengan tidak kembalinya ongkos produksi yang telah dikeluarkan dalam rangka usahanya tersebut, serta tidak menggunakan pekerja dibayar maupun pekerja tak

11.1 Working is economic activity conducted by a person and intended to earn income by doing work or helping to do work at least one hour continuously during the reference week (including unpaid family worker/s for any economic activity).

12.1 Total working hours is the total hours spent by an employee to perform all jobs (excluding the time used for other activities which are not classified as work).

13.1 Industry is field of a person's activity or establishment. The classification of industries follows the Indonesia Standard Industrial Classification (KBLI) in one digit.

14.1 Employment status is the status of a person at his place of work or establishment where he was employed.

15.1 Own-account worker is a person who works at his own risk without assisted by paid per mount worker or unpaid worker include technical job or skill job.

dibayar, termasuk yang sifat pekerjaannya memerlukan teknologi atau keahlian khusus.

16.1 **Berusaha dibantu buruh tidak tetap/buruh tidak dibayar** adalah bekerja atau berusaha atas risiko sendiri, dan menggunakan buruh/pekerja tak dibayar dan atau buruh/pekerja tidak tetap.

17.1 **Berusaha dibantu buruh tetap/buruh dibayar** adalah berusaha atas risiko sendiri dan mempekerjakan paling sedikit satu orang buruh/pekerja tetap yang dibayar.

18.1 **Buruh/karyawan/pegawai** adalah seseorang yang bekerja pada orang lain atau instansi/kantor/ perusahaan secara tetap dengan menerima upah/gaji baik berupa uang maupun barang. Buruh yang tidak mempunyai majikan tetap, tidak digolongkan sebagai buruh/karyawan, tetapi sebagai pekerja bebas. Seseorang dianggap memiliki majikan tetap jika memiliki 1 (satu) majikan (orang/rumah tangga) yang sama dalam sebulan terakhir, khusus pada sektor bangunan batasannya tiga bulan. Apabila majikannya instansi/lembaga, boleh lebih dari satu.

19.1 **Pekerja bebas** adalah seseorang yang bekerja pada orang lain/majikan/institusi yang tidak tetap

16.1 **Employer assisted by temporary workers/unpaid worker** is a person who works at his own risk and assisted by temporary worker/unpaid worker.

17.1 **Employer assisted by permanent workers/paid workers** is a person who does his business at her/his own risk at least one assisted by paid permanent worker.

18.1 **Employee** is a person who work permanently for other people or institution/office/ company and gains some money/cash or goods as wage/salary. Labor who have no permanent employer is not categorized as a laborer/worker/employee but casual worker. A laborers in general is considered to have a permanent employer if he has the same employer during the past month, particularly for building construction sector is 3 months. If the employer is an institution, more than 1 (one) employer is allowed.

19.1 **Casual employee** is a person who does not work permanently for other

KEPENDUDUKAN DAN KETENAGAKERJAAN / POPULATION AND EMPLOYMENT

(lebih dari 1 majikan dalam sebulan terakhir) di usaha pertanian baik berupa usaha rumah tangga maupun bukan usaha rumah tangga, ataupun di nonpertanian atas dasar balas jasa dengan menerima upah atau imbalan baik berupa uang maupun barang, dan baik dengan sistem pembayaran harian maupun borongan

people/employer/ institution (more than 1 employer during the last 1 month) in agricultural sector, either home industry or not home industry, or in non-agricultural sector based on remuneration paid with money or goods, and based on daily or contact payment system.

20.1 **Pekerja tak dibayar** adalah seseorang yang bekerja membantu usaha untuk memperoleh penghasilan/keuntungan yang dilakukan oleh salah seorang anggota rumah tangga atau bukan anggota rumah tangga tanpa mendapat upah/gaji baik berupa uang maupun barang.

20.1 **Unpaid worker** is a person who intended to work without pay either with money or good, in an establishment run by other members of the family, relative or neighbour.

<https://acehselatan.ac.id>

ULASAN

DESCRIPTION

Kependudukan

Berdasarkan proyeksi penduduk, jumlah penduduk Kabupaten Aceh Selatan tahun 2018 sebanyak 235.115 jiwa yang terdiri atas 115.833 jiwa penduduk laki-laki dan 119.282 jiwa penduduk perempuan. Dibandingkan dengan proyeksi jumlah penduduk tahun 2017, penduduk Kabupaten Aceh Selatan mengalami pertumbuhan sebesar 1,86 persen. Sementara itu, jika dilihat berdasarkan jenis kelamin, komposisi penduduk Kabupaten Aceh Selatan masih didominasi penduduk perempuan dengan angka rasio jenis kelamin tahun 2018 penduduk laki-laki terhadap penduduk perempuan sebesar 96,82.

Distribusi penyebaran penduduk tertinggi di Kabupaten Aceh Selatan terpusat di Kecamatan Kluet Utara dan Tapaktuan, dengan persentase penduduk masing-masing sebesar 11,20 dan 9,93 persen dari total seluruh penduduk Kabupaten Aceh Selatan. Sementara itu, wilayah dengan kepadatan penduduk tertinggi adalah Kecamatan Kluet Utara (359,53 jiwa/km²) dan Kecamatan Labuhanhaji (231,72 jiwa/km²).

Ketenagakerjaan

Persentase penduduk usia kerja yang aktif secara ekonomi di Kabupaten Aceh Selatan atau Tingkat Partisipasi Angkatan Kerja (TPAK) Kabupaten Aceh Selatan tahun 2018 adalah 65,66 persen. Artinya, 65

Population

Based on population projections, the population of Aceh Selatan Regency in 2018 as many as 231.852 people; 115.883 people were male and 119.282 female inhabitants. Compared with the 2017 population projections, the population of Aceh Selatan Regency grew by 1,86 percent. Meanwhile, if viewed by sex, composition of the population of Aceh Selatan Regency is still predominantly women with sex ratio of males to female population in 2018 was 96.82.

The highest population distribution in Aceh Selatan Regency centered in the Kluet Utara Subdistrict and Tapaktuan Subdistrict, with the percentage of the population respectively by 11,20 and 9,93 percent of the total population Aceh Selatan Regency. Meanwhile, the region with the highest population density is Kluet Utara Subdistrict (359.53 inhabitants/km²) and Labuhanhaji Subdistrict (231,72 inhabitants/km²).

Employment

The percentage of the working age population that economically active in Aceh Selatan Regency or Economically Active Participation Rate of Aceh Selatan Regency in 2018 was 65.66 percent. That is, 65 out of

orang dari 100 penduduk usia 15 tahun ke atas tersedia untuk memproduksi barang dan/atau jasa pada tahun 2018. Pada periode yang sama, dari 100 angkatan kerja, sebanyak 6 orang tidak terserap pada pasar kerja (Tingkat Pengangguran Terbuka/TPT = 6.08%).

Angkatan kerja yang menganggur terbanyak adalah lulusan Sekolah Dasar (SD) dengan persentase 30 persen dari keseluruhan pengangguran terbuka. Kemudian sebanyak 28.2 persennya adalah lulusan universitas.

Jika ditinjau dari jenis kelamin dan kelompok umur, persentase perempuan yang bekerja di Kabupaten Aceh Selatan sebesar 38.5 persen dengan sebagian besar proporsi didominasi kelompok umur 30-34 tahun.

Angkatan kerja yang berusaha mencari pekerjaan di Kabupaten Aceh Selatan adalah sebanyak 151 orang pada tahun 2018. Pencari kerja terbanyak berasal dari lulusan universitas sebesar 43,7 persen, diikuti oleh tamatan Diploma/Akademi dan tamatan SMA dengan persentase yang sama, yaitu 19,9 persen. Artinya, di Kabupaten Aceh Selatan belum mampu menyediakan lapangan pekerjaan untuk lulusan universitas.

100 people aged 15 years and over is available to produce goods and/or services in 2018. In the same period, 100 workforce, as many as 6 people are not absorbed in the labor market (Unemployment Rate = 6.08%).

Most of the labor force who unemployed are graduates from Primary School with 30 percent of the total unemployed. Then as much as 20.2 percent are university graduates.

If reviewed by gender and age groups, the percentage of women working in Aceh Selatan Regency amounted to 38.5 percent with dominated by age group 30-34 years.

The labor force that seeks job in South Aceh Regency is 151 people in 2018. The highest number of job seekers came from university graduates at 43,7 percent, followed by Diploma/Academy and high school graduates with the sane percentage, was 19,0 percent. This means, in South Aceh District, it has not been able to provide employment for university graduates.

3.1 KEPENDUDUKAN/POPULATION

Tabel 3.1.1 Penduduk, Laju Pertumbuhan Penduduk, Distribusi Persentase Penduduk, Kepadatan Penduduk, Rasio Jenis Kelamin Penduduk Menurut Kecamatan di Kabupaten Aceh Selatan, 2010, dan 2018
Population, Population Growth Rate, Percentage Distribution of Population, Population Density, and Population Sex Ratio by Sub District in Aceh Selatan Regency, 2010, and 2018

Kecamatan Subdistrict	Jumlah Penduduk (jiwa) <i>Population (people)</i>			Pertumbuhan Penduduk per Tahun (%) <i>Annual Population Growth (%)</i>	
	2010 ¹	2017 ²	2018 ²	2005-2010	2010-2018
(1)	(2)	(3)	(4)	(5)	(6)
1 Trumon	5 614	5 059	5 206	0,03	0,03
2 Trumon Timur	10 340	9 398	9 671	0,03	0,04
3 Trumon Tengah	0	5 851	6 020	0,03	0,04
4 Bakongan	10 913	6 193	6 332	0,02	0,03
5 Bakongan Timur	5 208	6 311	6 456	0,02	0,03
6 Kota Bahagia	0	7 107	7 266	0,02	0,03
7 Kluet Selatan	12 459	14 139	14 329	0,02	0,02
8 Kluet Timur	8 571	12 920	13 451	0,04	0,05
9 Kluet Utara	22 151	25 878	26 332	0,02	0,02
10 Pasie Raja	15 500	18 213	18 514	0,02	0,02
11 Kluet Tengah	6 120	6 951	7 036	0,01	0,02
12 Tapaktuan	22 540	23 359	23 341	0,00	0,00
13 Samadua	14 440	15 537	15 613	0,01	0,01
14 Sawang	13 679	15 651	15 853	0,02	0,02
15 Meukek	18 261	19 421	19 515	0,01	0,01
16 Labuhanhaji	11 823	12 810	12 899	0,01	0,01
17 Labuhanhaji Timur	9 137	10 143	10 212	0,01	0,01
18 Labuhanhaji Barat	15 495	16 952	17 069	0,01	0,01
Aceh Selatan	202 251	231 893	235 115	0,01	0,02

Lanjutan Tabel 3.1.1 / *Continued Table 3.1.1*

Kecamatan Subdistrict	Persentase Penduduk Percentage of Total Population		Kepadatan Penduduk per km2 Population Density per sq.km	
	2017	2018	2017	2018
(1)	(2)	(3)	(4)	(5)
1 Trumon	2,18	2,21	6,61	6,80
2 Trumon Timur	4,05	4,11	32,94	33,89
3 Trumon Tengah	2,52	2,56	47,38	48,74
4 Bakongan	2,67	2,69	107,48	109,89
5 Bakongan Timur	2,72	2,75	85,50	87,47
6 Kota Bahagia	3,06	3,09	29,05	29,70
7 Kluet Selatan	6,10	6,09	132,66	134,44
8 Kluet Timur	5,57	5,72	28,77	29,96
9 Kluet Utara	11,16	11,20	353,33	359,53
10 Pasie Raja	7,85	7,87	185,64	188,71
11 Kluet Tengah	3,00	2,99	8,68	8,78
12 Tapaktuan	10,07	9,93	231,90	231,72
13 Samadua	6,70	6,64	137,61	138,28
14 Sawang	6,75	6,74	82,64	83,71
15 Meukek	8,37	8,30	41,76	41,96
16 Labuhanhaji	5,52	5,49	233,63	235,25
17 Labuhanhaji Timur	4,37	4,34	106,21	106,93
18 Labuhanhaji Barat	7,31	7,26	221,42	222,95
Aceh Selatan	100	100	55,56	56,33

Lanjutan Tabel 3.1.1 / Continued Table 3.1.1

Kecamatan Subdistrict		Rasio Jenis Kelamin/Population Sex Ratio	
		2010	2018
(1)	(2)	(3)	
1	Trumon	102,37	102,36
2	Trumon Timur	102,39	102,36
3	Trumon Tengah	102,36	102,35
4	Bakongan	97,23	97,19
5	Bakongan Timur	100,62	100,60
6	Kota Bahagia	97,19	97,14
7	Kluet Selatan	96,09	96,07
8	Kluet Timur	97,24	97,22
9	Kluet Utara	96,81	96,80
10	Pasie Raja	100,01	100,00
11	Kluet Tengah	100,36	100,32
12	Tapaktuan	92,63	92,62
13	Samadua	94,09	94,09
14	Sawang	99,63	99,60
15	Meukek	96,51	96,50
16	Labuhanhaji	90,10	90,08
17	Labuhanhaji Timur	95,64	95,63
18	Labuhanhaji Barat	98,27	98,25
Aceh Selatan		96,82	96,96

Catatan/Note: ¹ Hasil SP2010 (Mei)/The Result of the 2010 Population Census (May)

² Hasil Proyeksi Penduduk Indonesia 2015-2035 (Pertengahan tahun/Juni)The result of Indonesia Population Projection 2010-2035 (mid year/June)

³ Rata-rata Laju Pertumbuhan Penduduk per tahun 2000-2010 untuk Aceh dihitung dengan menggunakan data Sensus Penduduk Aceh Nias (SPAN) 2005 dan SP2010/Annual growth rate of population 2000-2010 to Aceh was calculated using data Aceh Nias Population Census (SPAN) 2005 and 2010 Population Census

Sumber/Source: BPS, Sensus Penduduk (SP) 2010 dan Proyeksi Penduduk Indonesia 2015-2045/BPS-Statistics Indonesia, 2010 Population Census and Indonesia Population Projection 2015-2045

Tabel 3.1.2 Jumlah Penduduk Menurut Kelompok Umur dan Jenis Kelamin di Kabupaten Aceh Selatan, 2018
Table *Population by Age Group and Sex in Aceh Selatan Regency, 2018*

Kelompok Umur <i>Age Group</i>	Jenis Kelamin/Sex		
	Laki-Laki <i>Male</i>	Perempuan <i>Female</i>	Jumlah <i>Total</i>
(1)	(2)	(3)	(4)
0–4	11 010	10 556	21 566
5–9	12 523	12 038	24 561
10–14	12 374	11 443	23 817
15–19	10 178	9 789	19 967
20–24	8 141	8 483	16 624
25–29	9 128	9 622	18 750
30–34	8 872	10 196	19 068
35–39	9 051	9 795	18 846
40–44	8 361	8 791	17 152
45–49	7 263	7 443	14 706
50–54	5 749	6 066	11 815
55–59	4 373	4 793	9 166
60–64	3 410	3 593	7 003
65–69	2 402	2 714	5 116
70–74	1 536	2 012	3 548
75+	1 462	1 948	3 410
Jumlah/Total	115 833	119 282	235115

Sumber/Source: Badan Pusat Statistik Kabupaten Aceh Selatan/BPS-Statistics of Aceh Selatan Regency

Tabel 3.1.3 Jumlah Penduduk yang Masuk dan Keluar di Kabupaten Aceh Selatan, 2018
Table *Number of Population-in and Population-out in Aceh Selatan Regency, 2018*

	Kecamatan <i>Subdistrict</i>	Jumlah/ <i>Total</i>	
		Penduduk yang Masuk <i>Population-in</i>	Penduduk yang Keluar <i>Population-out</i>
	(1)	(2)	(3)
1	Trumon	212	124
2	Trumon Timur	205	114
3	Trumon Tengah	97	75
4	Bakongan	73	63
5	Bakongan Timur	61	35
6	Kota Bahagia	54	18
7	Kluet Selatan	164	89
8	Kluet Timur	93	51
9	Kluet Utara	251	230
10	Pasie Raja	230	239
11	Kluet Tengah	48	28
12	Tapaktuan	395	437
13	Samadua	176	168
14	Sawang	229	212
15	Meukek	227	193
16	Labuhanhaji	224	249
17	Labuhanhaji Timur	132	125
18	Labuhanhaji Barat	268	233
	<i>Jumlah/Total</i>	3 139	2 683

Sumber/*Source*: Dinas Kependudukan dan Pencatatan Sipil Kabupaten Aceh Selatan/*Population and Civil Registration Office of Aceh Selatan Regency*

Tabel 3.1.4 Jumlah Kepemilikan KTP dan Kartu Keluarga Menurut Kecamatan di Kabupaten Aceh Selatan, 2018
 Table Number of ID Cards and Family Cards Ownership in Aceh Selatan Regency, 2018

	Kecamatan Subdistrict	Jumlah/Total	
		KTP/ID Card	KK/Family Card
	(1)	(2)	(3)
1	Trumon	3 604	1 380
2	Trumon Timur	5 017	1 815
3	Trumon Tengah	4 131	1 549
4	Bakongan	3 471	1 307
5	Bakongan Timur	3 937	1 475
6	Kota Bahagia	4 394	1 680
7	Kluet Selatan	9 557	3 693
8	Kluet Timur	6 936	2 685
9	Kluet Utara	16 247	6 179
10	Pasie Raja	11 494	4 425
11	Kluet Tengah	4 870	1 851
12	Tapaktuan	15 756	5 913
13	Samadua	11 837	4 407
14	Sawang	10 701	4 110
15	Meukek	14 458	5 295
16	Labuhanhaji	9 115	3 414
17	Labuhanhaji Timur	6 876	2 547
18	Labuhanhaji Barat	11 088	4 415
	Jumlah/Total	153 489	58 140

Sumber/Source: Dinas Kependudukan dan Pencatatan Sipil Kabupaten Aceh Selatan/Population and Civil Registration Office of Aceh Selatan Regency

Tabel 3.1.5 Jumlah Akta Kelahiran, Akta Perkawinan, dan Akta Kematian yang Diterbitkan di Kabupaten Aceh Selatan, 2018
Number of Birth, Marriage, and Death Certificates Published in Aceh Selatan Regency, 2018

	Bulan Month	Akta Kelahiran Birth Certificate	Akta Perkawinan Marriage Certificate	Akta Kematian Death Certificate
	(1)	(2)	(3)	(4)
1	Januari	593	172	6
2	Februari	423	140	17
3	Maret	511	208	18
4	April	502	144	14
5	Mei	328	33	9
6	Juni	244	105	34
7	Juli	761	191	14
8	Agustus	569	200	31
9	September	804	217	93
10	Oktober	819	242	110
11	November	619	172	125
12	Desember	555	158	471
Jumlah/Total		6 728	1 982	942

Sumber/Source: Dinas Kependudukan dan Pencatatan Sipil Kabupaten Aceh Selatan/Population and Civil Registration Office of Aceh Selatan Regency

3.2 KETENAGAKERJAAN/EMPLOYMENT

Tabel 3.2.1 Jumlah Penduduk Berumur 15 Tahun Keatas Menurut Jenis Kegiatan Selama Seminggu yang Lalu dan Jenis Kelamin di Kabupaten Aceh Selatan, 2018
Population Aged 15 Years and Over by Type of Activity During The Previous Week and Sex in Aceh Selatan Regency, 2018

Kegiatan Utama <i>Main Activity</i>	Jenis Kelamin/Sex		
	Laki-laki <i>Male</i>	Perempuan <i>Female</i>	Jumlah <i>Total</i>
(1)	(2)	(3)	(4)
Angkatan Kerja/ <i>Economically Active</i>	67 160	41 395	108 555
Bekerja/ <i>Working</i>	62 720	39 237	101 957
Pengangguran Terbuka/ <i>Unemployment</i>	4 440	2 158	6 598
Bukan Angkatan Kerja/ <i>Economically Inactive</i>	12 694	44 088	56 782
Sekolah/ <i>Attending School</i>	5 851	6 802	12 653
Mengurus Rumah Tangga/ <i>Housekeeping</i>	1 594	34 078	35 672
Lainnya/ <i>Others</i>	5 249	3 208	8 457
Jumlah/ <i>Total</i>	79 854	85 483	165 337
Tingkat Partisipasi Angkatan Kerja/ <i>Economically Active Participation Rate</i>	84.1	48.42	65.66
Tingkat Pengangguran/ <i>Unemployment Rate</i>	6.61	5.21	6.08

Sumber/*Source*: Badan Pusat Statistik Kabupaten Aceh Selatan/BPS-Statistics of Aceh Selatan Regency

Tabel 3.2.2 Jumlah Penduduk Berumur 15 Tahun Ke Atas Menurut Pendidikan Tertinggi yang Ditamatkan dan Jenis Kegiatan Selama Seminggu yang Lalu di Kabupaten Aceh Selatan, 2018
Population Aged 15 Years and Over by Educational Attainment and Type of Activity During The Previous Week in Aceh Selatan Regency, 2018

Pendidikan Tertinggi yang Ditamatkan <i>Educational Attainment</i>	Angkatan Kerja/ <i>Economically Active</i>			Bukan Angkatan Kerja <i>Economically Inactive</i>
	Bekerja <i>Working</i>	Pengangguran Terbuka <i>Unemployment</i>	Jumlah Total	
(1)	(2)	(3)	(4)	(5)
Tidak/Belum Pernah Sekolah <i>No Schooling</i>	417	0	417	753
Tidak/Belum Tamat SD <i>Not Yet Completed Primary School</i>	9 735	267	10 002	9 098
Sekolah Dasar/ <i>Primary School</i>	26 819	1 979	28 798	10 908
Sekolah Menengah Pertama/ <i>Junior High School</i>	24 082	335	24 417	17 512
Sekolah Menengah Atas/ <i>Senior High School</i>	25 132	1 862	26 994	13 284
Sekolah Menengah Atas Kejuruan/ <i>Vocational Senior High School</i>	2 570	740	3 310	1 743
Diploma I/II/III/Akademi Diploma I/II/III/Academy	4673	0	4 673	925
Universitas/ <i>University</i>	8 529	1 415	9 944	2 559
Jumlah/Total	101 957	6 598	108 555	56 782

Sumber/*Source*: Badan Pusat Statistik Kabupaten Aceh Selatan/BPS-Statistics of Aceh Selatan Regency

Tabel 3.2.3 Jumlah Penduduk Berumur 15 Tahun Keatas yang Bekerja Selama Seminggu yang Lalu Menurut Kelompok Umur dan Jenis Kelamin di Kabupaten Aceh Selatan, 2018
Population Aged 15 Years and Over Who Worked During the Previous Week by Age Group and Sex in Aceh Selatan Regency, 2018

Kelompok Umur <i>Age Group</i>	Jenis Kelamin/Sex		Jumlah <i>Total</i>
	Laki-laki <i>Male</i>	Perempuan <i>Female</i>	
(1)	(2)	(3)	(4)
15-19	2 313	2 785	5 098
20-24	5 554	1 713	7 267
25-29	6 995	4 758	11 753
30-34	7 893	6 565	14 458
35-39	9 190	6 152	15 342
40-44	7 271	4 290	11 561
45-49	7 770	4 351	12 121
50-54	5 686	2 739	8 425
55-59	3 699	3 089	6 788
60+	6 349	2 795	9 144
<i>Jumlah/Total</i>	62 720	39 237	101 957

Sumber/Source: Badan Pusat Statistik Kabupaten Aceh Selatan/BPS-Statistics of Aceh Selatan Regency

Tabel 3.2.4 Jumlah Penduduk Berumur 15 Tahun Ke Atas yang Bekerja Selama Seminggu yang Lalu Menurut Lapangan Pekerjaan Utama dan Jenis Kelamin di Kabupaten Aceh Selatan, 2018
Population Aged 15 Years and Over Who Worked During the Previous Week by Main Industry and Sex in Aceh Selatan Regency, 2018

Lapangan Pekerjaan Utama ¹ <i>Main Industry ¹</i>	Jenis Kelamin/Sex		
	Laki-laki <i>Male</i>	Perempuan <i>Female</i>	Jumlah <i>Total</i>
(1)	(2)	(3)	(4)
1	25 755	14 082	39 837
2	2 422	699	3 121
3	2 211	2 107	4 318
4	258	0	258
5	11 939	0	11 939
6	7 079	9 714	16 793
7	3 779	0	3 779
8	489	329	818
9	8 788	12 306	21 094
Jumlah/Total	62 720	39 237	101 957

Keterangan/Note: ¹

- 1 Pertanian, Kehutanan, Perburuan, dan Perikanan/*Agriculture, Forestry, Hunting, and Fisheries*
- 2 Pertambangan dan Penggalian/*Mining and Quarrying*
- 3 Industri Pengolahan/*Manufacturing Industry*
- 4 Listrik, Gas, dan Air/*Electricity, Gas, and Water*
- 5 Bangunan/*Construction*
- 6 Perdagangan Besar, Eceran, Rumah Makan, dan Hotel/*Wholesale Trade, Retail Trade, Restaurants, and Hotels*
- 7 Angkutan, Pergudangan, dan Komunikasi/*Transportation, Warehousing, and Communication*
- 8 Keuangan, Asuransi, Usaha Persewaan Bangunan, Tanah, dan Jasa Perusahaan/*Financial, Insurance, Real Estate, and Business Services*
- 9 Jasa Kemasyarakatan, Sosial, dan Perorangan/*Community, Social, and Personal Services*

Sumber/Source: Badan Pusat Statistik Kabupaten Aceh Selatan/BPS-Statistics of Aceh Selatan Regency

Tabel 3.2.5 Jumlah Penduduk Berumur 15 Tahun Ke Atas yang Bekerja Selama Seminggu yang Lalu Menurut Jumlah Jam Kerja Seluruhnya dan Jenis Kelamin di Kabupaten Aceh Selatan, 2018
Population Aged 15 Years and Over Who Worked During the Previous Week by Total Working Hours and Sex in Aceh Selatan Regency, 2018

Jumlah Jam Kerja Seluruhnya (jam) <i>Total Working Hours (hours)</i>	Jenis Kelamin/Sex		
	Laki-laki <i>Male</i>	Perempuan <i>Female</i>	Jumlah <i>Total</i>
(1)	(2)	(3)	(4)
0 ¹	839	1 629	2 468
1-14	3 902	7 064	10 966
15-24	4 633	8 134	12 767
25-34	8 575	6 927	15 502
35-40	10 862	5 907	16 769
41-45	6 326	1 887	8 213
46-50	10 598	2 429	13 027
51-55	5 655	2 047	7 702
56+	11 330	3 213	14 543
Jumlah/Total	62 720	39 237	101 957

Keterangan/Note: ¹ Sementara tidak bekerja/Temporarily out of work

Sumber/Source: Badan Pusat Statistik Kabupaten Aceh Selatan/BPS-Statistics of Aceh Selatan Regency

Tabel 3.2.6 Jumlah Penduduk Berumur 15 Tahun Ke Atas yang Bekerja Selama Seminggu yang Lalu Menurut Jumlah Jam Kerja Pada Pekerjaan Utama dan Jenis Kelamin di Kabupaten Aceh Selatan, 2018
Population Aged 15 Years and Over Who Worked During the Previous Week by Number of Working Hours on Main Industry and Sex in Aceh Selatan Regency, 2018

Jumlah Jam Kerja Pada Pekerjaan Utama (jam) <i>Number of Working Hours on Main Industry (hours)</i>	Jenis Kelamin/Sex		
	Laki-laki <i>Male</i>	Perempuan <i>Female</i>	Jumlah Total
(1)	(2)	(3)	(4)
0 ¹	839	1 629	2 468
1-14	4 560	7 505	12 065
15-24	6 528	9 647	16 175
25-34	11 452	6 389	17 841
35-40	12 177	6 135	18 312
41-45	6 507	2 319	8 826
46-50	10 573	1 797	12 370
51-55	3 709	1 482	5 191
56+	6 375	2 334	8 709
Jumlah/Total	62 720	39 237	101 957

Keterangan/Note: ¹ Sementara tidak bekerja/Temporarily out of work

Sumber/Source: Badan Pusat Statistik Kabupaten Aceh Selatan/BPS-Statistics of Aceh Selatan Regency

Tabel 3.2.7 Jumlah Penduduk Berumur 15 Tahun Ke Atas yang Bekerja Selama Seminggu yang Lalu Menurut Status Pekerjaan Utama dan Jenis Kelamin di Kabupaten Aceh Selatan, 2018
Population Aged 15 Years and Over Who Worked During the Previous Week by Main Employment Status and Sex in Aceh Selatan Regency, 2018

Status Pekerjaan Utama <i>Main Employment Status</i>	Jenis Kelamin/Sex		Jumlah <i>Total</i>
	Laki-laki <i>Male</i>	Perempuan <i>Female</i>	
(1)	(2)	(3)	(4)
Berusaha sendiri <i>Own account worker</i>	13 965	7 790	21 755
Berusaha dibantu buruh tidak tetap/buruh tak dibayar <i>Employer assisted by temporary worker/unpaid worker</i>	11 420	6 007	17 427
Berusaha dibantu buruh tetap/buruh dibayar <i>Employer assisted by permanent worker/paid worker</i>	5 196	402	5 598
Buruh/Karyawan/Pegawai <i>Regular employee</i>	20 368	12 267	32 635
Pekerja bebas di pertanian <i>Casual employee in farm sector</i>	1 314	830	2 144
Pekerja bebas di nonpertanian <i>Casual employee not farm sector</i>	6 305	278	6 583
Pekerja keluarga/tak dibayar <i>Family worker/unpaid worker</i>	4 152	11 663	15 815
Jumlah/Total	62 720	39 237	101 957

Sumber/Source: Badan Pusat Statistik Kabupaten Aceh Selatan/BPS-Statistics of Aceh Selatan Regency

Tabel 3.2.8 Jumlah Pencari Kerja Terdaftar Menurut Tingkat Pendidikan Tertinggi yang Ditamatkan dan Jenis kelamin di Kabupaten Aceh Selatan, 2018
Number of Registered Job Applicants by Educational Attainment and Sex in Aceh Selatan Regency, 2018

Pendidikan Tertinggi yang Ditamatkan <i>Educational Attainment</i>	Jenis Kelamin / Sex			Total
	Laki-Laki <i>Male</i>	Perempuan <i>Female</i>	Jumlah	
(1)	(2)	(3)	(4)	
Tidak/Belum Pernah Sekolah <i>No Schooling</i>	-	-	-	
Tidak/Belum Tamat SD <i>Not Yet Completed Primary School</i>	-	-	-	
Sekolah Dasar/ <i>Primary School</i>	2	-	2	
Sekolah Menengah Pertama/ <i>Junior High School</i>	9	2	11	
Sekolah Menengah Atas/ <i>Senior High School</i>	24	6	30	
Sekolah Menengah Atas Kejuruan/ <i>Vacational Senior High School</i>	8	4	12	
Diploma I/II/III/Akademi Diploma I/II/III/Academy	6	24	30	
Universitas/ <i>University</i>	32	34	66	
Jumlah/ <i>Total</i>	81	70	151	

Sumber/*Source*: Dinas Ketenagakerjaan Dan Transmigrasi

JUMLAH TINDAKAN KRIMINALITAS

DI KABUPATEN
ACEH SELATAN

PENJELASAN TEKNIS

- 1.1 **Tidak/belum pernah sekolah** adalah mereka yang tidak pernah atau belum pernah terdaftar dan tidak pernah atau belum pernah aktif mengikuti pendidikan di suatu jenjang pendidikan formal. Termasuk juga yang tamat/belum tamat taman kanak-kanak tetapi tidak melanjutkan ke sekolah dasar.
- 2.1 **Masih bersekolah** adalah mereka yang terdaftar dan aktif mengikuti pendidikan formal dan nonformal (Paket A, B, atau C), baik pendidikan dasar, menengah maupun pendidikan tinggi. Bagi mahasiswa yang sedang cuti dianggap masih bersekolah.
- 3.1 **Tidak bersekolah lagi** adalah mereka yang pernah terdaftar dan aktif mengikuti pendidikan di suatu jenjang pendidikan formal dan nonformal (Paket A, B, atau C), tetapi pada saat pencacahan tidak lagi terdaftar dan tidak aktif mengikuti pendidikan.
- 4.1 **Jalur Pendidikan di Indonesia** terdiri atas 1) pendidikan formal, 2) pendidikan nonformal, dan 3) pendidikan informal yang ketiganya dapat saling melengkapi dan memperkaya (Undang-Undang No. 20 Tahun 2013 tentang Sistem Pendidikan Nasional).

TECHNICAL NOTES

- 1.1 **Not/never attending school** is someone who has never attended or never been registered in a formal education, such as primary, secondary, and tertiary education. Those who just completed kindergarten are considered as never attended school.
- 2.1 **Attending school** is someone who is currently attending primary, secondary, or tertiary education, including package A, package B, or package C. College student who postpones his/her study is considered as attending school.
- 3.1 **Not attending school anymore** is someone who had enrolled and participated in formal and non-formal education in the past including package A, package B, or package C, but currently does not attend school.
- 4.1 **The Education System in Indonesia** consists of 1) a formal education, 2) non-formal education, and 3) informal education that all three can be complementary and enriching (Law No. 20 Year 2013 about The National Education System).

5.1 **Jenjang Pendidikan Formal** terdiri atas pendidikan dasar, pendidikan menengah, dan pendidikan tinggi. Jenis pendidikan yang diajarkan mencakup pendidikan umum, kejuruan, akademik, profesi, vokasi, keagamaan, dan khusus.

- a. Pendidikan Dasar berbentuk Sekolah Dasar (SD) dan Madrasah Ibtidaiyah (MI) atau bentuk lain yang sederajat serta Sekolah Menengah Pertama (SMP) dan Madrasah Tsanawiyah (MTs), atau bentuk lain yang sederajat.
- b. Pendidikan Menengah berbentuk Sekolah Menengah Atas (SMA), Madrasah Aliyah (MA), Sekolah Menengah Kejuruan (SMK), dan Madrasah Aliyah Kejuruan (MAK), atau bentuk lain yang sederajat.
- c. Pendidikan Tinggi merupakan jenjang pendidikan setelah pendidikan menengah yang mencakup program pendidikan diploma, sarjana, magister, spesialis, dan doktor yang diselenggarakan oleh perguruan tinggi. Perguruan tinggi dapat berbentuk akademi, politeknik, sekolah tinggi, institut, atau universitas.

6.1 **Angka Partisipasi Murni (APM)** adalah proporsi dari penduduk kelompok usia sekolah tertentu yang sedang bersekolah tepat di jenjang

5.1 **The Formal Education Level** consists of primary education, secondary education, and high education. The kind of education that taught consists of general education, vocational, academic, professional, religious, and specific education.

- a. The Primary Education consists of Elementary School and Islamic Elementary School or other equivalent forms and Junior High School and MTs, or other equivalent forms.
- b. The Secondary Education consists of the senior high school, MA, Vocational School, and Vocational Madrasah Aliyah, or other equivalent forms.
- c. The High Education consists of the education level after the secondary education that consists of diplomas, bachelor, master, specialist, and doctoral degrees that are held by the college. The colleges can be academy, polytechnic, high school, institute, or university.

6.1 **Net Enrolment Rate (NER)** is the proportion of the school-age population who are in school at level of education that should be (in

pendidikan yang seharusnya (sesuai antara umur penduduk dengan ketentuan usia bersekolah di jenjang tersebut) terhadap penduduk kelompok usia sekolah yang bersesuaian. Sejak tahun 2007, Pendidikan Non Formal (Paket A, Paket B, Paket C) turut diperhitungkan.

accordance with the population age and provisions of school age in the level) to the corresponding school-age population. Since 2007, the Non-Formal Education (Package A, Package B, Package C) were taken into account.

7.1 Angka Partisipasi Kasar (APK) adalah perbandingan antara jumlah penduduk yang masih bersekolah di jenjang pendidikan tertentu (tanpa memandang usia penduduk tersebut) dengan jumlah penduduk yang memenuhi syarat resmi penduduk usia sekolah di jenjang pendidikan yang sama. Sejak tahun 2007, Pendidikan Non Formal (Paket A, Paket B, dan Paket C) turut diperhitungkan.

7.1 Gross Enrolment Ratio (GER) is the ratio between the number of people who are still in school at certain education level (regardless of the age of the population) with a population of eligible official school-age population in the same level of education. Since 2007, the Non-Formal Education (Package A, Package B and Package C) were taken into account.

8.1 Rumah Sakit adalah tempat pemeriksaan dan perawatan kesehatan, biasanya berada di bawah pengawasan dokter/tenaga medis, yang melayani penderita yang sakit untuk berobat rawat jalan atau rawat inap.

8.1 Hospital is a place for health check, usually controlled/supervised by doctors/medical personnel to serve the ill patients to get outpatient or inpatient treatment services.

9.1 Rumah Bersalin adalah sarana pelayanan kesehatan dengan izin sebagai rumah bersalin, dilengkapi pelayanan pemeriksaan kehamilan, persalinan serta pemeriksaan ibu dan anak yang berada di bawah pengawasan bidan senior.

9.1 Maternity House is health care facility with a license as a maternity house, equipped with prenatal care, childbirth and examination of mothers and children which is under the supervision of a senior midwife.

10.1 **Puskesmas (Pusat Kesehatan Masyarakat)** adalah unit pelaksana teknis dinas kesehatan kabupaten/ kota yang mempunyai fungsi utama sebagai penyelenggara pelayanan kesehatan tingkat pertama. Wilayah kerja puskesmas maksimal adalah satu kecamatan dan untuk dapat menjangkau wilayah kerjanya, puskesmas mempunyai jaringan pelayanan yang meliputi unit Puskesmas Pembantu (Pustu), unit Puskesmas Keliling (Puskel), dan unit bidan desa/komunitas (Peraturan Menteri Kesehatan RI No. 75 Tahun 2014 Tentang Pusat Kesehatan Masyarakat).

11.1 **Imunisasi** adalah memasukkan kuman atau racun penyakit tertentu yang sudah dilemahkan (vaksin) ke dalam tubuh dengan cara disuntik atau diminum (diteteskan dalam mulut) dengan maksud agar terjadi kekebalan tubuh terhadap penyakit tersebut.

12.1 **BCG (Bacillus Calmette Guerin)** merupakan vaksinasi untuk mencegah penyakit TBC, diberikan pada bayi baru lahir atau anak, dengan suntikan pada kulit pangkal lengan atas. Bekas suntikan kemudian akan membentuk tonjolan kecil jaringan parut pada kulit lengan atas. Suntikan BCG diberikan kepada anak sebanyak 1 kali.

10.1 **Public Health Center** is technical implementation unit of regency health department that have the primary function as a first-level health care providers. The working area standard of public health center is one district and to reach their working areas, public health centers have a service network covering subsidiary of public health center, mobile public health center units, and midwife units (Regulation of the Minister of Health of Indonesia Number 75 Year 2014 about Public Health Center).

11.1 **Immunization** is putting enervated microbe of a certain disease into human body by injection or drinking (dropping into mouth) to make the body immune to that disease.

12.1 **BCG (Bacillus Calmette Guerin)** is a vaccine to prevent TBC disease, given to newborns or children, by injection at the base of the skin of the upper arm. Injection site will form little bumps of scar tissue in the skin of the upper arm. BCG injections given to children 1 times.

13.1 DPT (Difteri, Pertusis, Tetanus)

merupakan vaksin untuk mencegah penyakit Difteri, Pertusis, dan Tetanus yang diberikan pada bayi berumur 3 bulan ke atas, dengan suntikan pada paha, diulang 1 bulan dan 2 bulan kemudian, sehingga suntikan imunisasi DPT lengkap pada balita berjumlah 3 kali (kadang-kadang selang waktu antar suntikan bisa lebih dari 1 bulan).

13.1 DPT (Diphtheria, Pertussis, Tetanus)

is a vaccine to prevent the diphtheria, pertussis, and tetanus disease, given to infants aged 3 months and above, with a shot in the thigh, repeated one month and two months later, so that the complete DPT immunization shots at toddler totaling 3 times (sometimes the time interval between injections can be more than 1 month).

14.1 Peristiwa tindak pidana yang dilaporkan

ialah setiap peristiwa yang diterima kepolisian dari laporan masyarakat, atau peristiwa dimana pelakunya tertangkap tangan oleh kepolisian.

14.1 Reported crime incidence

includes all criminal cases reported and received by police office, and all crimes caught by police.

15.1 Jumlah tindak pidana

menggambarkan jumlah kasus tindak pidana yang terjadi pada kurun waktu tertentu.

15.1 Crime total

refers to the number of criminal cases occurring during a given period.

16.1 Persentase penyelesaian tindak pidana

$$= \frac{\text{Jumlah tindak pidana yang diselesaikan}}{\text{jumlah peristiwa tindak pidana yang dilaporkan}} \times 100\%$$

Persentase penyelesaian peristiwa tindak pidana menyatakan persentase penyelesaian tindak pidana oleh polisi. Suatu tindak pidana dinyatakan sebagai kasus yang selesai di tingkat kepolisian, apabila:

16.1 Crime clearance rate

$$= \frac{\text{Number of cleared criminal cases}}{\text{Number of reported criminal cases}} \times 100\%$$

Crime clearance rate refers to percentage of crime clearance by police. A criminal case is categorized as a cleared case by police, if:

1. *All documents are ready to submit or already submitted to justice court;*

SOSIAL DAN KESEJAHTERAAN RAKYAT / SOCIAL AND WELFARE

1. berkas perkaranya sudah siap untuk diserahkan atau telah diserahkan kepada kejaksaan;
 2. dalam hal delik aduan, pengaduannya dicabut dalam tenggang waktu yang telah ditentukan menurut undang-undang;
 3. telah diselesaikan oleh kepolisian berdasarkan azas *plichmatigheid* (kewajiban berdasarkan kewenangan hukum);
 4. kasus yang dimaksud tidak termasuk kompetensi kepolisian
 5. tersangka meninggal dunia;
 6. kasus kadaluwarsa.
2. *In the case of attense that warrants complaint, the complaint was withdraw within a given period state in the law;*
 3. *The case was cleared by police based on the principle of plichmatigheid (obligation on the basis of law outhority);*
 4. *The case was not the responsibility of police office;*
 5. *The suspect died;*
 6. *The case was out of date.*

17.1 Bencana Alam adalah peristiwa atau serangkaian peristiwa yang mengancam dan mengganggu kehidupan/penghidupan masyarakat yang disebabkan oleh faktor alam antara lain berupa gempa bumi, tsunami, gunung meletus, banjir, kekeringan, angin topan, dan tanah longsor sehingga mengakibatkan kerugian materi maupun non-materi.

17.1 **Natural Disaster** is an event or series of events that threaten and disrupt the lives and livelihoods caused by natural factors such as: earthquake, tsunami, volcanic eruption, flood, flash flood, drought, typhoon/cyclone, and landslide so it can lead to result in loss of material and non-material.

18.1 Untuk mengukur kemiskinan, BPS menggunakan konsep kemampuan memenuhi kebutuhan dasar (*basic needs approach*). Dengan pendekatan ini, kemiskinan dipandang sebagai ketidakmampuan dari sisi ekonomi untuk memenuhi kebutuhan dasar makanan dan bukan makanan

18.1 To measure poverty, BPS-Statistics Indonesia has used the concept of basic needs approach. Therefore, poverty is viewed as economic inability to fulfill food and non-food basic needs which are measured by consumption/expenditure. The method used is calculating poverty

yang diukur dari sisi pengeluaran. Metode yang digunakan adalah menghitung Garis Kemiskinan (GK), yang terdiri dari dua komponen yaitu Garis Kemiskinan Makanan (GKM) dan Garis Kemiskinan Non-Makanan (GKNM). Penghitungan Garis Kemiskinan dilakukan secara terpisah untuk daerah perkotaan dan perdesaan.

line, which consists of two components that are Food Poverty Line (FPL) and Non-Food Poverty Line (NFPL). The poverty line was calculated separately for urban and rural areas.

19.1 **Penduduk miskin** adalah penduduk yang memiliki rata-rata pengeluaran per kapita per bulan di bawah Garis Kemiskinan.

19.1 A person whose expenditure per capita per month is below the poverty line is considered to be poor.

20.1 **Garis Kemiskinan Makanan (GKM)** merupakan nilai pengeluaran kebutuhan minimum makanan yang disetarakan dengan 2.100 kkalori per kapita per hari. Garis Kemiskinan Non-Makanan (GKNM) adalah kebutuhan minimum untuk perumahan, sandang, pendidikan, kesehatan, dan kebutuhan dasar lainnya.

20.1 The Food Poverty Line refers to the daily minimum requirement of 2,100 kcal per capita per day. The Non-Food Poverty Line refers to the minimum requirement for household necessities for clothing, education, health, and other basic individual needs.

21.1 **Indeks Pembangunan Manusia (IPM)** menjelaskan bagaimana penduduk dapat mengakses hasil pembangunan dalam memperoleh pendapatan, kesehatan, pendidikan dan sebagainya. IPM diperkenalkan oleh UNDP pada tahun 1990 dan dipublikasikan secara berkala dalam laporan tahunan Human Development Report (HDR). IPM dibentuk oleh 3 (tiga) dimensi dasar:

21.1 The Human Development Index (HDI) explains how people can access development results in obtaining income, health, education and so forth. HDI was introduced by United Nations Development Programme (UNDP) in 1990 and published periodically in the annual report of the Human Development Report. HDI was formed by three basic dimensions: a

SOSIAL DAN KESEJAHTERAAN RAKYAT / SOCIAL AND WELFARE

Umur panjang dan hidup sehat;
pengetahuan; dan standar hidup layak.

*long and healthy life; knowledge; and
a decent standard of living.*

<https://acehselatankab.bps.go.id>

ULASAN**DESCRIPTION****Pendidikan**

Partisipasi sekolah penduduk Kabupaten Aceh Selatan tahun 2018 adalah 77,74 persen. Hal ini berarti dari 100 penduduk usia sekolah (7-24 tahun), 78 orang telah mengenyam pendidikan. Sebesar 22,26 persen sisanya tidak bersekolah lagi atau putus sekolah, diantaranya 82,11 persen tidak melanjutkan ke jenjang perguruan tinggi/ sederajat; 19,17 persen putus sekolah di jenjang Sekolah Menengah Atas/ sederajat; dan 0,60 persen di jenjang Sekolah Dasar/ sederajat.

Apabila dilihat dari daya serap sistem pendidikan terhadap penduduk usia sekolah, sebanyak 99,99 persen anak usia Sekolah Dasar/ sederajat sudah dapat bersekolah tepat waktu. Sekitar 87,79 persen anak usia Sekolah Menengah Pertama/ sederajat dan 71,59 persen anak usia Sekolah Menengah Atas/ sederajat dapat bersekolah tepat waktu.

Kesehatan

Fasilitas kesehatan di Kabupaten Aceh Selatan yang dapat dimanfaatkan diantaranya 1 rumah sakit tipe C di Kecamatan Tapaktuan, dan puskesmas serta posyandu yang tersedia di setiap kecamatan. Sementara itu, tenaga kesehatan yang tersedia di Kabupaten Aceh Selatan diantaranya, 41 tenaga medis, 409 tenaga keperawatan, 274 tenaga kebidanan, 36 tenaga kefarmasian, dan 66 tenaga kesehatan lainnya.

Education

School Participation of Aceh Selatan Regency in 2018 was 77.74 percent. This means, out of 100 school-age population (7-24 years), 78 people have been educated. Amounting to 22.26 percent were no longer attending school or dropping out of school, which is 82.11 percent did not continue to pursue higher education/equivalent; 19.17 percent of dropouts in the High School level/equivalent; and 0.60 percent at the primary school level/equivalent.

When viewed from the absorptive capacity of the education system to the school-age population, as much as 99.99 percent of elementary school-age children/equivalent has been able to go to school on time. Approximately 87.79 percent of Junior High School-age children/equivalent and 71.59 percent of children between High School/ equivalent can go to school on time.

Health

Health facilities in Aceh Selatan Regency that can be used was 1 type C hospital in Tapaktuan subdistrict, and public health centers and maternal & child health center in every subdistrict. Meanwhile, health personnel in Aceh Selatan Regency are 41 medical personnels, 409 nursing personnels, 274 midwifery personnels, 36

Kasus penyakit terbanyak yang terjadi di Kabupaten Aceh Selatan sepanjang tahun 2018 adalah Diare, yaitu sebanyak 3.980 kasus. Urutan kedua kasus terbanyak adalah TB (Tuberkulosis) (383 kasus), kemudian Pneumonia Balita (39 kasus).

Sementara itu, jumlah kasus Bayi Berat Badan Lahir Rendah (BBLR) dan gizi buruk pada tahun 2018 menurun dibandingkan tahun 2013, dengan jumlah bayi di tahun 2018 yang menderita gizi buruk maupun BBLR adalah 32 bayi.

Kemiskinan dan IPM

Garis Kemiskinan (GK) Kabupaten Aceh Selatan tahun 2018 adalah 351.228 rupiah, meningkat 19.051 rupiah dibanding tahun sebelumnya. Artinya, jumlah minimum rupiah yang dibutuhkan untuk memenuhi kebutuhan pokok minimum makanan setara 2.100 kilo kalori per kapita per hari dan kebutuhan pokok bukan makanan adalah 351.228 rupiah. Dengan demikian, penduduk yang memiliki rata-rata pengeluaran konsumsi per kapita per bulan di bawah garis kemiskinan dikategorikan sebagai penduduk miskin.

Persentase penduduk miskin tahun 2010-2014 mengalami penurunan rata-rata 0,7 persen setiap tahunnya. Persentase penduduk miskin Kabupaten Aceh Selatan tahun 2018 adalah 14.16, persen.

Indikator lain yang dapat menggambarkan kemajuan suatu daerah dari pembangunan manusianya adalah Indeks Pembangunan Manusia (IPM). Pada

pharmacy personnels, and 66 other health personnels.

Most cases of the disease occurring in Aceh Selatan throughout 2018 are diarrhea, as many as 3,980 cases. The second order of most cases is the TB (Turberculosis) (383 cases), then the kids with pneumonia (39 cases).

Meanwhile, the number of cases of low birth weight infants (LBW) and malnutrition in 2018 are decrease if compared to 2013, the number of babies in 2018 were suffering from malnutrition and low birth weight babies is 32 babies.

Poverty and HDI

Poverty Line (PL) Aceh Selatan Regency in 2018 was 351,228 rupiah, 19,051 rupiah increase over the previous year. That is, the minimum amount of rupiah required to meet minimum basic needs of food equivalent of 2,100 calories per capita per day and non-food basic needs is 351,228 rupiah. Thus, people who have an average consumption expenditure per capita per month below the poverty line are categorized as poor.

The percentage of poor people in 2010-2018 has decreased an average of 0.7 percent annually. The percentage of poor of Aceh Selatan Regency in 2014 was 14.16 percent.

Other indicators that can describe the progress of a region of human development

tahun 2018, angka IPM Kabupaten Aceh Selatan adalah 7.482,3

Dilihat dari Komponen-komponen penyusun IPM, diperkirakan bayi yang dilahirkan menjelang tahun 2018 akan dapat hidup hingga usia 63-64 tahun (Angka Harapan Hidup = 63,67 tahun); lama sekolah yang diharapkan akan dirasakan anak pada umur tertentu di masa mendatang adalah 13 tahun (Harapan Lama Sekolah = 13,53 tahun); rata-rata penduduk yang berumur 15 tahun ke atas di Kabupaten Aceh Selatan pernah menempuh pendidikan selama 7-8 tahun atau kira-kira setara dengan bersekolah hingga kelas 1-2 SMP (Rata-Rata Lama Sekolah = 8,02 tahun); dan daya beli masyarakat per orang per tahun adalah Rp7.397.000 (Pengeluaran per Kapita Disesuaikan = 7.397).

is the Human Development Index (HDI). In 2018, HDI Aceh Selatan Regency is 7.482,3.

Judging from the constituent components of the HDI, it is estimated the baby is born before the year 2018 will live to the age of 63-64 years (life expectancy = 63.67 years); length of school is expected to be felt by children at a certain age in the future is 13 years (Expected Years of Schooling = 13.53 years); the average population aged 15 years and over in Aceh Selatan Regency have studied for 7-8 years, or roughly the equivalent of junior high school up to grade 1-2 (Mean Years of Schooling = 8.02 years); and purchasing power per person per year is Rp7,397,000 (Purchasing Power Parity = 7,397).

4.1 PENDIDIKAN/EDUCATION

Tabel 4.1.1 Jumlah Sekolah, Guru, dan Murid Taman Kanak-Kanak (TK) di Bawah Kementerian Pendidikan dan Kebudayaan Menurut Kecamatan, 2018
Number of Schools, Teachers, and Pupils in Kindergarten Under The Ministry of Education and Culture by Sub District, 2018

Kecamatan Sub District	Sekolah/ Schools		
	Negeri/Public	Swasta/Private	Jumlah/Total
(1)	(2)	(3)	(4)
Trumon	0	12	12
Trumon Timur	0	14	14
Trumon Tengah	1	12	13
Bakongan	1	9	10
Bakongan Timur	0	9	9
Kota Bahagia	0	12	12
Kluet Selatan	1	28	29
Kluet Timur	0	19	19
Kluet Utara	1	42	43
Pasie Raja	1	35	36
Kluet Tengah	0	16	16
Tapaktuan	1	28	29
Samadua	1	35	36
Sawang	2	20	22
Meukek	1	31	32
Labuhanhaji	1	24	25
Labuhanhaji Timur	0	15	15
Labuhanhaji Barat	0	21	21
Aceh Selatan	11	382	393

Sumber/Source: Kementerian Pendidikan dan Kebudayaan, Data Semester Ganjil/Ministry of Educations and Culture, Odd Semester Data

Lanjutan Tabel/Continued Table 4.1.1

Kecamatan Sub District	Guru ¹ /Teachers		
	Negeri/Public	Swasta/Private	Jumlah/Total
(1)	(2)	(3)	(4)
Trumon	0	29	29
Trumon Timur	0	45	45
Trumon Tengah	6	31	45
Bakongan	6	20	26
Bakongan Timur	0	27	27
Kota Bahagia	0	35	35
Kluet Selatan	7	103	110
Kluet Timur	0	84	84
Kluet Utara	3	162	165
Pasie Raja	7	146	153
Kluet Tengah	0	29	29
Tapaktuan	9	136	145
Samadua	9	203	214
Sawang	15	82	97
Meukek	7	123	130
Labuhanhaji	9	98	107
Labuhanhaji Timur	0	63	63
Labuhanhaji Barat	0	81	81
Aceh Selatan	78	1 507	1 585

Catatan/Note: ¹Jumlah guru termasuk kepala sekolah dan guru/The total of teachers including headmaster and teacher

Sumber/Source: Kementerian Pendidikan dan Kebudayaan, Data Semester Ganjil/Ministry of Educations and Culture, Odd Semester Data

Lanjutan Tabel/Continued Table 4.1.1

Kecamatan Sub District	Siswa/Pupils		
	Negeri/Public	Swasta/Private	Jumlah/Total
(1)	(2)	(3)	(4)
Trumon	0	244	244
Trumon Timur	0	423	423
Trumon Tengah	87	341	428
Bakongan	150	169	319
Bakongan Timur	0	275	275
Kota Bahagia	0	292	292
Kluet Selatan	53	635	688
Kluet Timur	0	481	481
Kluet Utara	50	1 157	1 207
Pasie Raja	80	1 012	1 092
Kluet Tengah	0	253	253
Tapaktuan	48	794	842
Samadua	37	855	892
Sawang	202	684	886
Meukek	80	991	1 071
Labuhanhaji	111	671	782
Labuhanhaji Timur	0	400	400
Labuhanhaji Barat	0	737	737
Aceh Selatan	598	10 714	11 312

Sumber/Source: Kementerian Pendidikan dan Kebudayaan, Data Semester Ganjil/Ministry of Educations and Culture, Odd Semester Data

Tabel 4.1.2 Jumlah Sekolah, Guru, dan Murid Raudatul Atfhal (RA) di Bawah Kementerian Agama Menurut Kecamatan, 2018
Number of Schools, Teachers, and Pupils in Raudatul Atfhal Under The Ministry of Religious Affairs by Sub District, 2018

Kecamatan <i>Sub District</i>	Sekolah/Schools	Guru ¹ /Teachers	Siswa/Pupils
(1)	(2)	(3)	(4)
Trumon	0	0	0
Trumon Timur	0	0	0
Trumon Tengah	0	0	0
Bakongan	0	0	0
Bakongan Timur	0	0	0
Kota Bahagia	0	0	0
Kluet Selatan	1	9	27
Kluet Timur	0	0	0
Kluet Utara	1	1	91
Pasie Raja	0	0	0
Kluet Tengah	0	0	0
Tapaktuan	2	16	138
Samadua	1	10	87
Sawang	0	0	0
Meukek	0	0	0
Labuhanhaji	0	0	0
Labuhanhaji Timur	0	0	0
Labuhanhaji Barat	0	0	0
Aceh Selatan	5	45	343

Catatan/Note: ¹Jumlah guru termasuk kepala sekolah dan guru/*The total of teachers including headmaster and teacher*

Sumber/Source: Kementerian Agama, Data Semester Ganjil/*Ministry of Religious Affairs, Odd Semester Data*

Tabel 4.1.3 Jumlah Sekolah, Guru, dan Murid Sekolah Dasar (SD) di Bawah Kementerian Pendidikan dan Kebudayaan Menurut Kecamatan, 2018
Table *Number of Schools, Teachers, and Pupils in Primary Schools Under The Ministry of Education and Culture by Sub District, 2018*

Kecamatan Sub District	Sekolah/ Schools		
	Negeri/Public	Swasta/Private	Jumlah/Total
(1)	(2)	(3)	(4)
Trumon	9	0	9
Trumon Timur	9	0	9
Trumon Tengah	6	0	6
Bakongan	5	0	5
Bakongan Timur	7	0	7
Kota Bahagia	9	0	9
Kluet Selatan	10	0	10
Kluet Timur	9	0	9
Kluet Utara	20	0	20
Pasie Raja	13	0	13
Kluet Tengah	8	1	9
Tapaktuan	18	0	18
Samadua	11	0	11
Sawang	14	0	14
Meukek	19	2	21
Labuhanhaji	12	0	12
Labuhanhaji Timur	8	0	8
Labuhanhaji Barat	14	1	15
Aceh Selatan	201	4	205

Sumber/Source: Kementerian Pendidikan dan Kebudayaan, Data Semester Ganjil/Ministry of Educations and Culture, Odd Semester Data

Lanjutan Tabel/Continued Table 4.1.3

Kecamatan <i>Sub District</i>	Guru ¹ /Teachers		
	Negeri/ <i>Public</i>	Swasta/ <i>Private</i>	Jumlah/ <i>Total</i>
(1)	(2)	(3)	(4)
Trumon	86	0	86
Trumon Timur	85	0	85
Trumon Tengah	53	0	53
Bakongan	60	0	60
Bakongan Timur	70	0	70
Kota Bahagia	96	0	96
Kluet Selatan	119	0	119
Kluet Timur	113	0	113
Kluet Utara	257	0	257
Pasie Raja	159	0	159
Kluet Tengah	79	0	79
Tapaktuan	199	0	199
Samadua	238	0	238
Sawang	191	0	191
Meukek	258	12	270
Labuhanhaji	146	0	146
Labuhanhaji Timur	105	0	105
Labuhanhaji Barat	164	5	169
Aceh Selatan	2478	17	2495

Catatan/Note: ¹Jumlah guru termasuk kepala sekolah dan guru/*The total of teachers including headmaster and teacher*

Sumber/Source: Kementerian Pendidikan dan Kebudayaan, Data Semester Ganjil/*Ministry of Educations and Culture, Odd Semester Data*

Lanjutan Tabel/Continued Table 4.1.3

Kecamatan <i>Sub District</i>	Siswa/Pupils		
	Negeri/ <i>Public</i>	Swasta/ <i>Private</i>	Jumlah/ <i>Total</i>
(1)	(2)	(3)	(4)
Trumon	745	0	745
Trumon Timur	1081	0	1081
Trumon Tengah	725	0	725
Bakongan	605	0	605
Bakongan Timur	668	0	668
Kota Bahagia	805	0	805
Kluet Selatan	876	0	876
Kluet Timur	687	0	687
Kluet Utara	2246	0	2246
Pasie Raja	1581	0	1581
Kluet Tengah	809	0	809
Tapaktuan	1618	0	1618
Samadua	845	0	845
Sawang	1257	0	1257
Meukek	1531	271	1802
Labuhanhaji	1253	0	1253
Labuhanhaji Timur	776	0	776
Labuhanhaji Barat	1627	33	1660
Aceh Selatan	19735	304	20039

Sumber/Source: Kementerian Pendidikan dan Kebudayaan, Data Semester Ganjil/Ministry of Educations and Culture, Odd Semester Data

Tabel 4.1.4 Jumlah Sekolah, Guru, dan Murid Madrasah Ibtidaiyah (MI) di Bawah Kementerian Agama Menurut Kecamatan, 2018
Number of Schools, Teachers, and Pupils in Madrasah Ibtidaiyah Under The Ministry of Religious Affairs by Sub District, 2018

Kecamatan Sub District	Sekolah/ Schools		
	Negeri/Public	Swasta/Private	Jumlah/Total
(1)	(2)	(3)	(4)
Trumon	0	0	0
Trumon Timur	0	0	0
Trumon Tengah	0	1	1
Bakongan	0	0	0
Bakongan Timur	0	0	0
Kota Bahagia	0	0	0
Kluet Selatan	4	0	4
Kluet Timur	3	0	3
Kluet Utara	2	1	3
Pasie Raja	1	3	4
Kluet Tengah	0	0	0
Tapaktuan	5	0	5
Samadua	6	0	6
Sawang	3	0	3
Meukek	2	1	3
Labuhanhaji	0	1	1
Labuhanhaji Timur	1	0	1
Labuhanhaji Barat	0	1	1
Aceh Selatan	27	8	35

Sumber/Source: Kementerian Agama, Data Semester Ganjil/Ministry of Religious Affairs, Odd Semester Data

Lanjutan Tabel/Continued Table 4.1.4

Kecamatan <i>Sub District</i>	Guru ¹ /Teachers		
	Negeri/ <i>Public</i>	Swasta/ <i>Private</i>	Jumlah/ <i>Total</i>
(1)	(2)	(3)	(4)
Trumon	0	0	0
Trumon Timur	0	0	0
Trumon Tengah	0	13	13
Bakongan	0	0	0
Bakongan Timur	0	0	0
Kota Bahagia	0	0	0
Kluet Selatan	74	0	74
Kluet Timur	74	0	74
Kluet Utara	38	13	51
Pasie Raja	28	43	71
Kluet Tengah	0	0	0
Tapaktuan	95	0	95
Samadua	120	0	120
Sawang	56	0	56
Meukek	37	25	62
Labuhanhaji	0	14	14
Labuhanhaji Timur	16	0	16
Labuhanhaji Barat	0	14	14
Aceh Selatan	538	122	660

Catatan/Note: ¹Jumlah guru termasuk kepala sekolah dan guru/*The total of teachers including headmaster and teacher*

Sumber/Source: Kementerian Agama, Data Semester Ganjil/*Ministry of Religious Affairs, Odd Semester Data*

Lanjutan Tabel/Continued Table 4.1.4

Kecamatan <i>Sub District</i>	Siswa/Pupils		
	Negeri/ <i>Public</i>	Swasta/ <i>Private</i>	Jumlah/ <i>Total</i>
(1)	(2)	(3)	(4)
Trumon	0	0	0
Trumon Timur	0	0	0
Trumon Tengah	0	61	61
Bakongan	0	0	0
Bakongan Timur	0	0	0
Kota Bahagia	0	0	0
Kluet Selatan	499	0	499
Kluet Timur	374	0	374
Kluet Utara	506	56	562
Pasie Raja	149	355	504
Kluet Tengah	0	0	0
Tapaktuan	797	0	797
Samadua	638	0	638
Sawang	375	0	375
Meukek	191	46	237
Labuhanhaji	0	66	66
Labuhanhaji Timur	85	0	85
Labuhanhaji Barat	0	103	103
Aceh Selatan	3614	687	4301

Sumber/Source: Kementerian Agama, Data Semester Ganjil/Ministry of Religious Affairs, Odd Semester Data

Tabel 4.1.5 Jumlah Sekolah, Guru, dan Murid Sekolah Menengah Pertama (SMP) di Bawah Kementerian Pendidikan dan Kebudayaan Menurut Kecamatan, 2018

Number of Schools, Teachers, and Pupils in Junior High Schools Under The Ministry of Education and Culture by Sub District, 2018

Kecamatan Sub District	Sekolah/ Schools		
	Negeri/Public	Swasta/Private	Jumlah/Total
(1)	(2)	(3)	(4)
Trumon	3	0	3
Trumon Timur	3	0	3
Trumon Tengah	1	0	1
Bakongan	1	0	1
Bakongan Timur	1	0	1
Kota Bahagia	2	0	2
Kluet Selatan	2	0	2
Kluet Timur	4	0	4
Kluet Utara	6	0	6
Pasie Raja	3	0	3
Kluet Tengah	4	0	4
Tapaktuan	4	1	5
Samadua	3	0	3
Sawang	3	0	3
Meukek	4	2	6
Labuhanhaji	1	2	3
Labuhanhaji Timur	4	1	5
Labuhanhaji Barat	3	0	3
Aceh Selatan	52	6	58

Sumber/Source: Kementerian Pendidikan dan Kebudayaan, Data Semester Ganjil/Ministry of Educations and Culture, Odd Semester Data

Lanjutan Tabel/Continued Table 4.1.5

Kecamatan Sub District	Guru ¹ /Teachers		
	Negeri/Public	Swasta/Private	Jumlah/Total
(1)	(2)	(3)	(4)
Trumon	39	0	39
Trumon Timur	31	0	31
Trumon Tengah	24	0	24
Bakongan	22	0	22
Bakongan Timur	19	0	19
Kota Bahagia	32	0	32
Kluet Selatan	29	0	29
Kluet Timur	70	0	70
Kluet Utara	126	0	126
Pasie Raja	50	0	50
Kluet Tengah	47	0	47
Tapaktuan	73	13	86
Samadua	55	0	55
Sawang	63	0	63
Meukek	73	23	96
Labuhanhaji	36	25	61
Labuhanhaji Timur	48	6	54
Labuhanhaji Barat	59	0	59
Aceh Selatan	896	67	963

Catatan/Note: ¹Jumlah guru termasuk kepala sekolah dan guru/The total of teachers including headmaster and teacher

Sumber/Source: Kementerian Pendidikan dan Kebudayaan, Data Semester Ganjil/Ministry of Educations and Culture, Odd Semester Data

Lanjutan Tabel/Continued Table 4.1.5

Kecamatan <i>Sub District</i>	Siswa/Pupils		
	Negeri/ <i>Public</i>	Swasta/ <i>Private</i>	Jumlah/ <i>Total</i>
(1)	(2)	(3)	(4)
Trumon	232	0	232
Trumon Timur	326	0	326
Trumon Tengah	333	0	333
Bakongan	250	0	250
Bakongan Timur	192	0	192
Kota Bahagia	417	0	417
Kluet Selatan	205	0	205
Kluet Timur	297	0	297
Kluet Utara	1 088	0	1088
Pasie Raja	730	0	730
Kluet Tengah	397	0	397
Tapaktuan	768	98	866
Samadua	336	0	336
Sawang	367	0	367
Meukek	577	129	706
Labuhanhaji	375	197	572
Labuhanhaji Timur	413	61	474
Labuhanhaji Barat	666	0	666
Aceh Selatan	7 969	485	8 454

Sumber/Source: Kementerian Pendidikan dan Kebudayaan, Data Semester Ganjil/Ministry of Educations and Culture, Odd Semester Data

Tabel 4.1.6 Jumlah Sekolah, Guru, dan Murid Madrasah Tsanawiyah (MTs) di Bawah Kementerian Agama Menurut Kecamatan, 2018
Number of Schools, Teachers, and Pupils in Madrasah Tsanawiyah Under The Ministry of Religious Affairs by Sub District, 2018

Kecamatan Sub District	Sekolah/ Schools		
	Negeri/Public	Swasta/Private	Jumlah/Total
(1)	(2)	(3)	(4)
Trumon	0	1	1
Trumon Timur	0	0	0
Trumon Tengah	0	1	1
Bakongan	0	1	1
Bakongan Timur	0	0	0
Kota Bahagia	0	0	0
Kluet Selatan	1	2	3
Kluet Timur	0	2	2
Kluet Utara	0	1	1
Pasie Raja	0	2	2
Kluet Tengah	0	0	0
Tapaktuan	1	1	2
Samadua	1	0	1
Sawang	1	0	1
Meukek	0	3	3
Labuhanhaji	0	1	1
Labuhanhaji Timur	0	2	2
Labuhanhaji Barat	0	3	3
Aceh Selatan	4	20	24

Sumber/Source: Kementerian Agama, Data Semester Ganjil/Ministry of Religious Affairs, Odd Semester Data

Lanjutan Tabel/Continued Table 4.1.6

Kecamatan <i>Sub District</i>	Guru ¹ /Teachers		
	Negeri/ <i>Public</i>	Swasta/ <i>Private</i>	Jumlah/ <i>Total</i>
(1)	(2)	(3)	(4)
Trumon	0	13	13
Trumon Timur	0	0	0
Trumon Tengah	0	13	13
Bakongan	0	32	32
Bakongan Timur	0	0	0
Kota Bahagia	0	0	0
Kluet Selatan	38	63	101
Kluet Timur	0	45	45
Kluet Utara	0	13	13
Pasie Raja	0	33	33
Kluet Tengah	0	0	0
Tapaktuan	25	10	35
Samadua	43	0	43
Sawang	50	0	50
Meukek	0	63	63
Labuhanhaji	0	12	12
Labuhanhaji Timur	0	29	29
Labuhanhaji Barat	0	50	50
Aceh Selatan	156	376	532

Catatan/Note: ¹Jumlah guru termasuk kepala sekolah dan guru/*The total of teachers including headmaster and teacher*

Sumber/Source: Kementerian Agama, Data Semester Ganjil/*Ministry of Religious Affairs, Odd Semester Data*

Lanjutan Tabel/Continued Table 4.1.6

Kecamatan <i>Sub District</i>	Siswa/Pupils		
	Negeri/ <i>Public</i>	Swasta/ <i>Private</i>	Jumlah/ <i>Total</i>
(1)	(2)	(3)	(4)
Trumon	0	20	20
Trumon Timur	0	0	0
Trumon Tengah	0	33	33
Bakongan	0	192	192
Bakongan Timur	0	0	0
Kota Bahagia	0	0	0
Kluet Selatan	233	209	442
Kluet Timur	0	168	168
Kluet Utara	0	300	300
Pasie Raja	0	117	117
Kluet Tengah	0	0	0
Tapaktuan	228	29	357
Samadua	334	0	334
Sawang	350	0	350
Meukek	0	224	224
Labuhanhaji	0	40	40
Labuhanhaji Timur	0	79	79
Labuhanhaji Barat	0	281	281
Aceh Selatan	1 145	1 692	2 837

Sumber/Source: Kementerian Agama, Data Semester Ganjil/Ministry of Religious Affairs, Odd Semester Data

Tabel 4.1.7 Jumlah Sekolah, Guru, dan Murid Sekolah Menengah Atas (SMA) di Bawah Kementerian Pendidikan dan Kebudayaan Menurut Kecamatan, 2018

Number of Schools, Teachers, and Pupils in Senior High Schools Under The Ministry of Education and Culture by Sub District, 2018

Kecamatan Sub District	Sekolah/ Schools		
	Negeri/Public	Swasta/Private	Jumlah/Total
(1)	(2)	(3)	(4)
Trumon	2	0	2
Trumon Timur	1	0	1
Trumon Tengah	1	0	1
Bakongan	1	0	1
Bakongan Timur	1	0	1
Kota Bahagia	1	0	1
Kluet Selatan	1	0	1
Kluet Timur	2	1	3
Kluet Utara	3	0	3
Pasie Raja	2	0	2
Kluet Tengah	1	0	1
Tapaktuan	3	0	3
Samadua	2	0	2
Sawang	1	0	1
Meukek	2	2	4
Labuhanhaji	2	1	3
Labuhanhaji Timur	1	1	2
Labuhanhaji Barat	1	0	1
Aceh Selatan	28	5	33

Sumber/Source: Kementerian Pendidikan dan Kebudayaan, Data Semester Ganjil/Ministry of Educations and Culture, Odd Semester Data

Lanjutan Tabel/Continued Table 4.1.7

Kecamatan <i>Sub District</i>	Guru ¹ /Teachers		
	Negeri/ <i>Public</i>	Swasta/ <i>Private</i>	Jumlah/ <i>Total</i>
(1)	(2)	(3)	(4)
Trumon	24	0	24
Trumon Timur	16	0	16
Trumon Tengah	17	0	17
Bakongan	34	0	34
Bakongan Timur	25	0	25
Kota Bahagia	30	0	30
Kluet Selatan	32	0	32
Kluet Timur	40	16	56
Kluet Utara	106	0	106
Pasie Raja	51	0	51
Kluet Tengah	33	0	33
Tapaktuan	104	0	104
Samadua	46	0	46
Sawang	34	0	34
Meukek	67	30	97
Labuhanhaji	60	14	74
Labuhanhaji Timur	45	0	45
Labuhanhaji Barat	25	0	25
Aceh Selatan	789	60	849

Catatan/Note: ¹Jumlah guru termasuk kepala sekolah dan guru/*The total of teachers including headmaster and teacher*

Sumber/Source: Kementerian Pendidikan dan Kebudayaan, Data Semester Ganjil/*Ministry of Educations and Culture, Odd Semester Data*

Lanjutan Tabel/Continued Table 4.1.7

Kecamatan <i>Sub District</i>	Siswa/Pupils		
	Negeri/ <i>Public</i>	Swasta/ <i>Private</i>	Jumlah/ <i>Total</i>
(1)	(2)	(3)	(4)
Trumon	181	0	181
Trumon Timur	146	0	146
Trumon Tengah	164	0	164
Bakongan	289	0	289
Bakongan Timur	155	0	155
Kota Bahagia	206	0	206
Kluet Selatan	350	0	350
Kluet Timur	237	49	286
Kluet Utara	888	0	888
Pasie Raja	460	0	460
Kluet Tengah	242	0	242
Tapaktuan	1 031	0	1 031
Samadua	271	0	271
Sawang	433	0	433
Meukek	621	176	797
Labuhanhaji	562	65	627
Labuhanhaji Timur	449	0	449
Labuhanhaji Barat	331	0	331
Aceh Selatan	7 016	290	7 306

Sumber/Source: Kementerian Pendidikan dan Kebudayaan, Data Semester Ganjil/Ministry of Educations and Culture, Odd Semester Data

Tabel 4.1.8 Jumlah Sekolah, Guru, dan Murid Sekolah Menengah Kejuruan (SMK) di Bawah Kementerian Pendidikan dan Kebudayaan Menurut Kecamatan, 2018
Number of Schools, Teachers, and Pupils in Vocational High Schools Under The Ministry of Education and Culture by Sub District, 2018

Kecamatan Sub District	Sekolah/ Schools		
	Negeri/Public	Swasta/Private	Jumlah/Total
(1)	(2)	(3)	(4)
Trumon	0	0	0
Trumon Timur	1	0	1
Trumon Tengah	0	0	0
Bakongan	0	0	0
Bakongan Timur	0	0	0
Kota Bahagia	0	1	1
Kluet Selatan	1	0	1
Kluet Timur	1	0	1
Kluet Utara	0	0	0
Pasie Raja	1	0	1
Kluet Tengah	0	0	0
Tapaktuan	1	0	1
Samadua	1	0	1
Sawang	1	0	1
Meukek	1	0	1
Labuhanhaji	1	0	1
Labuhanhaji Timur	1	0	1
Labuhanhaji Barat	0	0	0
Aceh Selatan	10	1	11

Sumber/Source: Kementerian Pendidikan dan Kebudayaan, Data Semester Ganjil/Ministry of Educations and Culture, Odd Semester Data

Lanjutan Tabel/Continued Table 4.1.8

Kecamatan <i>Sub District</i>	Guru ¹ /Teachers		
	Negeri/ <i>Public</i>	Swasta/ <i>Private</i>	Jumlah/ <i>Total</i>
(1)	(2)	(3)	(4)
Trumon	0	0	0
Trumon Timur	21	0	21
Trumon Tengah	0	0	0
Bakongan	0	0	0
Bakongan Timur	0	0	0
Kota Bahagia	0	8	8
Kluet Selatan	23	0	23
Kluet Timur	12	0	12
Kluet Utara	0	0	0
Pasie Raja	27	0	27
Kluet Tengah	0	0	0
Tapaktuan	33	0	33
Samadua	29	0	29
Sawang	21	0	21
Meukek	22	0	22
Labuhanhaji	40	0	40
Labuhanhaji Timur	19	0	19
Labuhanhaji Barat	0	0	0
Aceh Selatan	247	8	255

Catatan/Note: ¹Jumlah guru termasuk kepala sekolah dan guru/The total of teachers including headmaster and teacher

Sumber/Source: Kementerian Pendidikan dan Kebudayaan, Data Semester Ganjil/Ministry of Educations and Culture, Odd Semester Data

Lanjutan Tabel/Continued Table 4.1.8

Kecamatan <i>Sub District</i>	Siswa/Pupils		
	Negeri/ <i>Public</i>	Swasta/ <i>Private</i>	Jumlah/ <i>Total</i>
(1)	(2)	(3)	(4)
Trumon	0	0	0
Trumon Timur	105	0	105
Trumon Tengah	0	0	0
Bakongan	0	0	0
Bakongan Timur	0	0	0
Kota Bahagia	0	57	57
Kluet Selatan	176	0	176
Kluet Timur	46	0	46
Kluet Utara	0	0	0
Pasie Raja	144	0	144
Kluet Tengah	0	0	0
Tapaktuan	242	0	242
Samadua	86	0	86
Sawang	108	0	108
Meukek	193	0	193
Labuhanhaji	283	0	283
Labuhanhaji Timur	56	0	56
Labuhanhaji Barat	0	0	0
Aceh Selatan	1 439	57	1 496

Sumber/Source: Kementerian Pendidikan dan Kebudayaan, Data Semester Ganjil/Ministry of Educations and Culture, Odd Semester Data

Tabel 4.1.9 Jumlah Sekolah, Guru, dan Murid Madrasah Aliyah (MA) di Bawah Kementerian Agama Menurut Kecamatan, 2018
Table *Number of Schools, Teachers, and Pupils in Madrasah Ibtidaiyah Under The Ministry of Religious Affairs by Sub District, 2018*

Kecamatan Sub District	Sekolah/ Schools		
	Negeri/Public	Swasta/Private	Jumlah/Total
(1)	(2)	(3)	(4)
Trumon	0	0	0
Trumon Timur	0	0	0
Trumon Tengah	0	0	0
Bakongan	0	1	1
Bakongan Timur	0	0	0
Kota Bahagia	0	0	0
Kluet Selatan	1	1	2
Kluet Timur	0	0	0
Kluet Utara	1	0	1
Pasie Raja	0	1	1
Kluet Tengah	0	0	0
Tapaktuan	1	1	2
Samadua	0	0	0
Sawang	1	0	1
Meukek	0	2	2
Labuhanhaji	0	0	0
Labuhanhaji Timur	0	1	1
Labuhanhaji Barat	0	2	2
Aceh Selatan	4	9	13

Sumber/Source: Kementerian Agama, Data Semester Ganjil/Ministry of Religious Affairs, Odd Semester Data

Lanjutan Tabel/Continued Table 4.1.9

Kecamatan <i>Sub District</i>	Guru ¹ /Teachers		
	Negeri/ <i>Public</i>	Swasta/ <i>Private</i>	Jumlah/ <i>Total</i>
(1)	(2)	(3)	(4)
Trumon	0	0	0
Trumon Timur	0	0	0
Trumon Tengah	0	0	0
Bakongan	0	40	40
Bakongan Timur	0	0	0
Kota Bahagia	0	0	0
Kluet Selatan	33	30	63
Kluet Timur	0	0	0
Kluet Utara	51	0	51
Pasie Raja	0	19	19
Kluet Tengah	0	0	0
Tapaktuan	24	11	35
Samadua	0	0	0
Sawang	39	0	39
Meukek	0	32	32
Labuhanhaji	0	0	0
Labuhanhaji Timur	0	11	11
Labuhanhaji Barat	0	42	42
Aceh Selatan	147	185	332

Catatan/Note: ¹Jumlah guru termasuk kepala sekolah dan guru/*The total of teachers including headmaster and teacher*

Sumber/Source: Kementerian Agama, Data Semester Ganjil/*Ministry of Religious Affairs, Odd Semester Data*

Lanjutan Tabel/Continued Table 4.1.9

Kecamatan <i>Sub District</i>	Siswa/Pupils		
	Negeri/ <i>Public</i>	Swasta/ <i>Private</i>	Jumlah/ <i>Total</i>
(1)	(2)	(3)	(4)
Trumon	0	0	0
Trumon Timur	0	0	0
Trumon Tengah	0	0	0
Bakongan	0	329	329
Bakongan Timur	0	0	0
Kota Bahagia	0	0	0
Kluet Selatan	160	51	211
Kluet Timur	0	0	0
Kluet Utara	257	0	257
Pasie Raja	0	117	117
Kluet Tengah	0	0	0
Tapaktuan	374	74	448
Samadua	0	0	0
Sawang	156	0	156
Meukek	0	76	76
Labuhanhaji	0	0	0
Labuhanhaji Timur	0	60	60
Labuhanhaji Barat	0	232	232
Aceh Selatan	947	939	1 886

Sumber/Source: Kementerian Agama, Data Semester Ganjil/Ministry of Religious Affairs, Odd Semester Data

Tabel 4.1.10 Jumlah Desa/Kelurahan yang Memiliki Fasilitas Sekolah Menurut Kecamatan dan Tingkat Pendidikan, 2016 - 2018
Table Number of Villages Having Educational Facilities by SubDistrict and Educationa Level, 2016 - 2018

Kecamatan Subdistrict	SD/Primary Schools			SMP/Junior High School		
	2011	2014	2018	2011	2014	2018
(1)	(2)	(3)	(4)	(5)	(6)	(7)
1 Trumon	8	8	8	2	4	5
2 Trumon Timur	7	7	7	2	2	3
3 Trumon Tengah	6	6	6	1	2	2
4 Bakongan	3	4	4	1	1	1
5 Bakongan Timur	6	6	6	1	1	1
6 Kota Bahagia	9	9	9	2	2	3
7 Kluet Selatan	11	11	10	3	4	4
8 Kluet Timur	7	9	9	5	5	6
9 Kluet Utara	18	21	20	6	8	7
10 Pasie Raja	13	13	14	5	5	5
11 Kluet Tengah	7	8	8	2	2	5
12 Tapaktuan	14	15	15	3	4	4
13 Samadua	15	15	15	4	3	4
14 Sawang	13	14	14	4	4	4
15 Meukek	16	16	16	6	6	7
16 Labuhanhaji	9	10	10	4	4	3
17 Labuhanhaji Timur	6	8	8	3	4	6
18 Labuhanhaji Barat	9	11	11	5	7	5
Aceh Selatan	177	191	190	59	68	75

Sumber/Source: BPS, Pendataan Potensi Desa (Podes)/ BPS- Statistics Indonesia, Village Potential Data Collection

Lanjutan Tabel/Continued Table 4.1.10

	Kecamatan Subdistrict	SMA/Senior High School			SMK/Vocational School		
		2011	2014	2018	2011	2014	2018
		(1)	(8)	(9)	(10)	(11)	(12)
1	Trumon	1	1	2	0	0	0
2	Trumon Timur	1	1	1	0	1	1
3	Trumon Tengah	0	0	1	0	0	0
4	Bakongan	1	1	1	0	0	0
5	Bakongan Timur	1	1	1	0	0	0
6	Kota Bahagia	0	0	1	0	1	1
7	Kluet Selatan	2	2	2	1	1	1
8	Kluet Timur	1	1	2	0	1	1
9	Kluet Utara	4	4	4	0	0	0
10	Pasie Raja	2	2	3	1	0	1
11	Kluet Tengah	1	1	1	0	0	0
12	Tapaktuan	4	5	4	1	1	1
13	Samadua	1	0	2	1	2	1
14	Sawang	2	2	2	1	1	1
15	Meukek	2	2	3	1	1	1
16	Labuhanhaji	2	3	3	1	1	1
17	Labuhanhaji Timur	2	2	3	1	1	1
18	Labuhanhaji Barat	2	2	1	0	0	0
Aceh Selatan		29	30	37	11	11	11

Sumber/Source: BPS, Pendataan Potensi Desa (Podes) BPS-Statistics Indonesia, Village Potential Data Collection

Lanjutan Tabel/Continued Table 4.1.10

Kecamatan Subdistrict	Perguruan Tinggi/University		
	2011	2014	2018
(1)	(14)	(15)	(16)
1 Trumon	0	0	0
2 Trumon Timur	1	0	0
3 Trumon Tengah	0	0	0
4 Bakongan	0	0	0
5 Bakongan Timur	0	0	0
6 Kota Bahagia	0	0	0
7 Kluet Selatan	0	0	0
8 Kluet Timur	0	0	0
9 Kluet Utara	1	0	0
10 Pasie Raja	1	0	0
11 Kluet Tengah	0	0	0
12 Tapaktuan	3	2	3
13 Samadua	0	0	0
14 Sawang	0	0	0
15 Meukek	0	0	0
16 Labuhanhaji	0	0	0
17 Labuhanhaji Timur	0	0	0
18 Labuhanhaji Barat	0	0	0
Aceh Selatan	6	2	3

Sumber/Source: BPS, Pendataan Potensi Desa (Podes) BPS-Statistics Indonesia, Village Potential Data Collection

Tabel 4.1.11 Jumlah Dayah, Pengajar, dan Santri di Bawah Dinas Pendidikan Dayah Menurut Kecamatan, 2018
Number of Schools, Teachers, and Pupils Under The Dayah Education Office by Sub District, 2018

Kecamatan <i>Sub District</i>	Dayah/Schools	Pengajar ¹ /Teachers	Santri/Pupils
(1)	(2)	(3)	(4)
Trumon	0	0	0
Trumon Timur	2	14	138
Trumon Tengah	3	21	170
Bakongan	1	35	701
Bakongan Timur	3	31	270
Kota Bahagia	1	20	185
Kluet Selatan	5	54	417
Kluet Timur	2	14	195
Kluet Utara	14	184	1 820
Pasie Raja	9	180	1 105
Kluet Tengah	1	17	137
Tapaktuan	1	24	110
Samadua	0	0	0
Sawang	7	83	989
Meukek	8	96	1 006
Labuhanhaji	8	133	1 525
Labuhanhaji Timur	10	142	1 422
Labuhanhaji Barat	11	278	4 195
Aceh Selatan	86	1 326	14 385

Catatan/Note: ¹Jumlah Pengajar termasuk kepala sekolah dan guru/The total of teachers including headmaster and teacher

Sumber/Source: Dinas Pendidikan Dayah, Data Semester Ganjil/Dayah Education Office Odd Semester Data

Tabel 4.1.12 Jumlah Balai Pengajian, Pengajar, dan Santri di Bawah Dinas Pendidikan Dayah Menurut Kecamatan, 2018
Number of Schools, Teachers, and Pupils Under The Dayah Education Office by Sub District, 2018

Kecamatan Sub District	Balai Pengajian	Pengajar ¹ /Teachers	Santri/Pupils
(1)	(2)	(3)	(4)
Trumon	3	15	153
Trumon Timur	7	47	694
Trumon Tengah	1	4	70
Bakongan	4	28	553
Bakongan Timur	6	30	416
Kota Bahagia	2	10	222
Kluet Selatan	3	18	236
Kluet Timur	2	14	78
Kluet Utara	11	131	1 607
Pasie Raja	18	120	1 112
Kluet Tengah	6	32	303
Tapaktuan	2	8	444
Samadua	5	26	429
Sawang	1	10	92
Meukek	3	18	158
Labuhanhaji	6	64	548
Labuhanhaji Timur	1	6	30
Labuhanhaji Barat	1	8	107
Aceh Selatan	92	589	7 257

Catatan/Note: ¹Jumlah Pengajar termasuk kepala sekolah dan guru/The total of teachers including headmaster and teacher

Sumber/Source: Dinas Pendidikan Dayah, Data Semester Ganjil/Dayah Education Office Odd Semester Data

Tabel 4.1.13 Persentase Penduduk Usia 7–24 Tahun Menurut Jenis Kelamin, Kelompok Umur Sekolah, dan Partisipasi Sekolah di Kabupaten Aceh Selatan, 2018
Percentage of Population Aged 7-24 Years by Sex, Age Group, and School Participation in Aceh Selatan Regency, 2017

Jenis Kelamin dan Kelompok Umur Sekolah <i>Sex and School Age Group</i>	Partisipasi Sekolah/ <i>School Participation</i>		
	Tidak/Belum Pernah Sekolah <i>Not/Never Attending School</i>	Masih Sekolah <i>Attending School</i>	Tidak Sekolah Lagi <i>Not Attending School Anymore</i>
(1)	(2)	(3)	(4)
Laki-Laki/Male			
7–12	0,00	100,00	0,00
13–15	0,00	98,89	1,11
16–18	0,00	83,91	16,09
Perempuan/Female			
7–12	0,00	99,99	0,01
13–15	0,00	98,67	0,00
16–18	0,00	83,02	14,56
Laki-laki+Perempuan/Male+Female			
7–12	0,00	99,99	0,01
13–15	0,00	98,79	1,21
16–18	0,00	83,43	16,57
19–24	0,00	35,98	64,02

Sumber/*Source*: Badan Pusat Statistik Kabupaten Aceh Selatan/*BPS-Statistics of Aceh Selatan Regency*

Tabel 4.1.14 Angka Partisipasi Murni (APM) dan Angka Partisipasi Kasar (APK)
Table Menurut Jenjang Pendidikan di Kabupaten Aceh Selatan, 2018
*Net Enrolment Rate and Gross Enrolment Rate by Educational Level
in Aceh Selatan Regency, 2018*

Jenjang Pendidikan <i>Educational Level</i>	APM <i>Net Enrollment Rate</i>	APS <i>School Enrollment Rate</i>
(1)	(2)	(3)
SD/MI <i>Elementary School</i>	99.99	99.99
SMP/MTs <i>Junior High School</i>	87.79	98.79
SMA/SMK/MA <i>Senior High School</i>	71.59	83.43
Perguruan Tinggi (19-24) <i>University</i>	16.43	35.98

Sumber/Source: Badan Pusat Statistik Kabupaten Aceh Selatan/BPS-Statistics of Aceh Selatan Regency

Tabel 4.1.15 Jumlah Mahasiswa Politeknik Aceh Selatan Menurut Jenis Kelamin dan Jurusan Kuliah Kabupaten Aceh Selatan, 2018
Number of College Students by Sex and Departments at Polytechnic of Aceh Selatan Regency, 2018

	Jurusan <i>Departments</i>	Jenis Kelamin/Sex		Jumlah <i>Total</i>
		Laki-Laki <i>Male</i>	Perempuan <i>Female</i>	
	(1)	(2)	(3)	(4)
1	Teknik Komputer <i>Computer Engineering</i>	63	71	134
2	Teknik Informatika <i>Informatics Engineering</i>	56	75	131
3	Teknik Mesin <i>Mechanical Engineering</i>	94	0	94
4	Teknik Industri <i>Industrial Engineering</i>	45	40	85
	Jumlah/ <i>Total</i>	258	186	444

Sumber/*Source*: Politeknik Aceh Selatan/*Polytechnic of Aceh Selatan Regency*

Tabel 4.1.16 Jumlah Mahasiswa Sekolah Tinggi Agama Islam Tapaktuan Menurut Jenis Kelamin dan Jurusan Kuliah Kabupaten Aceh Selatan, 2018
Number of College Students by Sex and Departments at Tapaktuan Islamic Academy in Aceh Selatan Regency, 2018

	Jurusan <i>Departments</i>	Jenis Kelamin/Sex		Jumlah <i>Total</i>
		Laki-Laki <i>Male</i>	Perempuan <i>Female</i>	
	(1)	(2)	(3)	(4)
1	Perbankan Syariah <i>Sharia Banking</i>	13	27	40
2	PGMI <i>Islamic Primary Education</i>	3	25	28
3	PAI <i>Islamic Education</i>	11	30	41
4	ASY	16	11	27
	Jumlah/ <i>Total</i>	43	93	109

Sumber/*Source*: Sekolah Tinggi Agama Islam Tapaktuan Kabupaten Aceh Selatan/*Tapaktuan Islamic Academy of Aceh Selatan Regency*

4.2 KESEHATAN/HEALTH

Tabel 4.2.1 Jumlah Desa/Kelurahan yang Memiliki Sarana Kesehatan Menurut Kecamatan, 2016 - 2018
 Table Number of Villages Having Health Facilities by Sub District, 2016 - 2018

Kecamatan Subdistrict	Rumah Sakit Hospital			Rumah Sakit Bersalin Maternity Hospital		
	2011	2014	2018	2011	2014	2018
(1)	(2)	(3)	(4)	(5)	(6)	(7)
1 Trumon	0	0	0	0	0	0
2 Trumon Timur	0	0	0	0	0	0
3 Trumon Tengah	0	0	0	0	0	0
4 Bakongan	0	0	0	0	0	0
5 Bakongan Timur	0	0	0	0	0	0
6 Kota Bahagia	0	0	0	0	0	0
7 Kluet Selatan	0	0	0	0	0	0
8 Kluet Timur	0	0	0	0	0	0
9 Kluet Utara	0	0	0	0	1	0
10 Pasie Raja	0	0	0	0	0	0
11 Kluet Tengah	0	0	0	0	0	0
12 Tapaktuan	1	2	1	2	0	0
13 Samadua	0	0	0	1	0	0
14 Sawang	0	0	0	0	0	0
15 Meukek	0	0	0	0	0	0
16 Labuhanhaji	0	0	0	0	1	0
17 Labuhanhaji Timur	0	0	0	1	0	0
18 Labuhanhaji Barat	0	0	0	0	0	0
Aceh Selatan	1	2	1	4	2	0

Sumber/Source: BPS, Pendataan Potensi Desa (Podes)/ BPS-Statistics Indonesia, Village Potential Data Collection

Lanjutan Tabel/Continued Table 4.2.1

Kecamatan Subdistrict	Poliklinik/Polyclinic			Puskesmas Public Health Center		
	2011	2014	2018	2011	2014	2018
(1)	(2)	(3)	(4)	(5)	(6)	(7)
1 Trumon	0	0	0	1	1	2
2 Trumon Timur	0	0	0	1	1	1
3 Trumon Tengah	0	0	0	1	1	1
4 Bakongan	0	0	0	1	1	1
5 Bakongan Timur	0	0	0	1	1	1
6 Kota Bahagia	0	0	0	1	1	1
7 Kluet Selatan	0	0	0	1	1	1
8 Kluet Timur	3	0	0	1	2	2
9 Kluet Utara	0	1	0	3	3	3
10 Pasie Raja	0	0	1	1	1	3
11 Kluet Tengah	0	0	0	1	1	1
12 Tapaktuan	1	0	2	2	2	2
13 Samadua	0	0	0	1	0	2
14 Sawang	0	0	0	1	1	1
15 Meukek	0	0	1	1	2	2
16 Labuhanhaji	2	1	1	1	1	1
17 Labuhanhaji Timur	0	0	0	1	1	1
18 Labuhanhaji Barat	0	0	0	1	1	1
Aceh Selatan	6	2	5	21	22	27

Sumber/Source: BPS, Pendataan Potensi Desa (Podes)/ BPS-Statistics Indonesia, Village Potential Data Collection

Lanjutan Tabel/Continued Table 4.2.1

Kecamatan Subdistrict	Puskesmas Pembantu <i>Subsidiary of Public Health Center</i>			Apotek <i>Pharmacy</i>		
	2011	2014	2018	2011	2014	2018
(1)	(2)	(3)	(4)	(5)	(6)	(7)
1 Trumon	3	3	8	0	0	0
2 Trumon Timur	3	3	2	0	0	0
3 Trumon Tengah	1	1	0	1	1	1
4 Bakongan	0	0	1	2	1	3
5 Bakongan Timur	0	1	2	0	0	0
6 Kota Bahagia	1	2	3	0	1	1
7 Kluet Selatan	4	4	3	0	1	3
8 Kluet Timur	2	2	4	0	0	0
9 Kluet Utara	4	5	6	1	2	1
10 Pasie Raja	5	7	5	0	2	3
11 Kluet Tengah	2	2	2	0	0	1
12 Tapaktuan	3	3	3	3	5	6
13 Samadua	4	4	6	1	0	4
14 Sawang	5	6	5	1	0	1
15 Meukek	4	4	6	0	1	5
16 Labuhanhaji	0	0	0	0	0	1
17 Labuhanhaji Timur	2	2	2	0	0	0
18 Labuhanhaji Barat	4	4	6	0	0	0
Aceh Selatan	47	53	64	9	14	30

Sumber/Source: BPS, Pendataan Potensi Desa (Podes) BPS-Statistics Indonesia, Village Potential Data Collection

Tabel 4.2.2 Jumlah tenaga Kesehatan Menurut Kecamatan, 2018
 Table Number of Medical Personnel by Sub District, 2018

Kecamatan Subdistrict	Dokter Doctor	Perawat Nurse	Bidan Midwife	Farmasi Pharmaceutical	Ahli Gizi Nutritionist
(1)	(2)	(3)	(4)	(5)	
1 Trumon	2	1	11	0	0
2 Trumon Timur	1	2	6	0	0
3 Trumon Tengah	1	4	7	0	0
4 Bakongan	3	9	4	0	0
5 Bakongan Timur	2	6	7	0	0
6 Kota Bahagia	1	6	6	1	0
7 Kluet Selatan	2	9	9	1	0
8 Kluet Timur	3	11	12	0	0
9 Kluet Utara	5	18	28	1	0
10 Pasie Raja	2	12	17	1	0
11 Kluet Tengah	1	5	8	0	0
12 Tapaktuan	25	243	47	29	0
13 Samadua	2	17	18	0	0
14 Sawang	2	12	19	1	0
15 Meukek	6	24	13	1	0
16 Labuhanhaji	1	12	16	1	0
17 Labuhanhaji Timur	2	9	14	0	0
18 Labuhanhaji Barat	3	9	20	0	0
Jumlah/Total	56	409	274	36	0

Sumber/Source: Dinas Kesehatan Kabupaten Aceh Selatan/Aceh Selatan Health Office

Tabel 4.2.3 Jumlah Rumah Sakit Umum, Rumah Sakit Khusus, dan Puskesmas Menurut Kecamatan, 2017 dan 2018
Number of General Hospital, Special Hospital, and Public Health Center by Sub District, 2017 and 2018

Kecamatan Subdistrict	Rumah Sakit Umum General Hospital		Rumah Sakit Khusus Special Hospital		Rumah Sakit Bersalin/ Rumah Bersalin Maternity Hospital	
	2017	2018	2017	2018	2017	2018
(1)	(2)	(3)	(4)	(5)	(6)	(7)
1 Trumon	0	0	0	0	0	0
2 Trumon Timur	0	0	0	0	0	1
3 Trumon Tengah	0	0	0	0	0	2
4 Bakongan	0	0	0	0	1	3
5 Bakongan Timur	0	0	0	0	0	2
6 Kota Bahagia	0	0	0	0	0	0
7 Kluet Selatan	0	0	0	0	2	3
8 Kluet Timur	0	0	0	0	1	2
9 Kluet Utara	0	0	0	0	0	2
10 Pasie Raja	0	0	0	0	0	0
11 Kluet Tengah	0	0	0	0	0	0
12 Tapaktuan	1	1	0	0	2	7
13 Samadua	0	0	0	0	1	2
14 Sawang	0	0	0	0	0	4
15 Meukek	0	0	0	0	1	5
16 Labuhanhaji	0	0	0	0	3	7
17 Labuhanhaji Timur	0	0	0	0	3	1
18 Labuhanhaji Barat	0	0	0	0	1	1
Aceh Selatan	1	1	0	0	15	43

Sumber/Source: Dinas Kesehatan Kabupaten Aceh Selatan/Aceh Selatan Health Office

Lanjutan Tabel/Continued Table 4.2.3

Kecamatan Subdistrict	Puskesmas <i>Public Health Center</i>		Klinik/ Balai Kesehatan <i>Clinic/Health Center</i>	
	2017	2018	2017	2018
(1)	(8)	(9)	(10)	(11)
1 Trumon	1	1	-	-
2 Trumon Timur	1	1	-	-
3 Trumon Tengah	1	1	-	-
4 Bakongan	1	1	-	-
5 Bakongan Timur	1	1	-	-
6 Kota Bahagia	1	1	-	-
7 Kluet Selatan	1	1	-	-
8 Kluet Timur	2	2	-	-
9 Kluet Utara	3	3	-	-
10 Pasie Raja	2	2	-	-
11 Kluet Tengah	1	1	-	-
12 Tapaktuan	2	2	-	-
13 Samadua	1	1	-	-
14 Sawang	1	1	-	-
15 Meukek	2	2	-	-
16 Labuhanhaji	1	1	-	-
17 Labuhanhaji Timur	1	1	-	-
18 Labuhanhaji Barat	1	1	-	-
Aceh Selatan	24	24	-	-

Sumber/Source: Dinas Kesehatan Kabupaten Aceh Selatan/Aceh Selatan Health Office

Lanjutan Tabel/Continued Table 4.2.3

Kecamatan Subdistrict	Posyandu Maternal & Child Health Center		Polindes Village Maternity	
	2017	2018	2017	2018
(1)	(12)	(13)	(14)	(15)
1 Trumon	-	14	-	-
2 Trumon Timur	-	11	-	-
3 Trumon Tengah	-	11	-	-
4 Bakongan	-	7	-	-
5 Bakongan Timur	-	8	-	-
6 Kota Bahagia	-	12	-	-
7 Kluet Selatan	-	19	-	-
8 Kluet Timur	-	13	-	-
9 Kluet Utara	-	32	-	-
10 Pasie Raja	-	24	-	-
11 Kluet Tengah	-	13	-	-
12 Tapaktuan	-	21	-	-
13 Samadua	-	32	-	-
14 Sawang	-	21	-	-
15 Meukek	-	26	-	-
16 Labuhanhaji	-	20	-	-
17 Labuhanhaji Timur	-	14	-	-
18 Labuhanhaji Barat	-	23	-	-
Aceh Selatan	-	321	-	-

Sumber/Source: Dinas Kesehatan Kabupaten Aceh Selatan/Aceh Selatan Health Office

Tabel 4.2.4 Jumlah Tenaga Kesehatan Menurut Jenis Keterampilan/Keahlian dan Status Pegawai di BLUD RSUD dr. H. Yuliddin Away, 2018
Number of Health Workers by Type of Expertise/Skills in dr. H. Yuliddin Away Hospital, 2018

Jenis Keahlian/Keterampilan <i>Type of Expertise/Skills</i>	Status Pegawai <i>Employee Status</i>		Jumlah <i>Total</i>
	PNS <i>Civil Servant</i>	Pegawai Tidak Tetap <i>Temporary</i>	
(1)	(2)	(3)	(4)
MEDIS			
Dokter Umum	10	7	17
Dokter Gigi	3	0	3
Dokter Ahli Penyakit Dalam	3	0	3
Dokter Ahli Anak	3	0	3
Dokter Ahli Obstetri & Ginekologi (Obgyn)	3	0	3
Dokter Ahli Bedah			
Dokter Ahli Radiologi	2	0	2
Dokter Ahli Anestesi	0	1	1
Dokter Ahli Patologi Klinik	1	0	1
Dokter Ahli Rehap Medik			
Dokter Ahli Jiwa	2	0	2
Dokter Ahli Mata	0	1	1
Dokter Ahli THT	1	0	1
Dokter Ahli Kulit dan Kelamin	1	0	1
Dokter Ahli Kardiologi	0	0	0
Dokter Ahli Paru-Paru	0	0	0
Dokter Ahli Saraf	0	1	1
Dokter Ahli Bedah Saraf	0	1	1
Dokter Ahli Patologi Anatomi	0	0	0
Dokter Ahli Patologi Forensik	0	1	1
Dokter Ahli Ortopedi	0	0	0
Dokter Ahli Gigi	0	0	0
Dokter Ahli Rehabilitasi Medik	0	0	0
Dokter Ahli Urologi	0	0	0
Dokter Ahli lain (SKM/MHA/MPH) MARS	0	0	0
Subtotal	29	12	41

Sumber/Source: BLUD RSUD dr. H. Yuliddin Away/dr. H. Yuliddin Away Hospital

Tabel 4.2.5 Jumlah Kasus 10 Penyakit Terbanyak di Kabupaten Aceh Selatan, 2018
Table *Number of Cases of the 10 Most Diseases in Aceh Selatan Regency, 2018*

Jenis Penyakit <i>The Type of Disease</i>		Jumlah Kasus <i>Number Of Cases</i>
(1)		(2)
1.	TB	383
2.	PNEUMONIA BALITA	39
3.	HIV, AIDS, SYPHILIS	33
4.	DIARE	3 980
5.	KUSTA	23
6.	AFP (Non Polio)	0
7.	PD3I (Penyakit yang dapat dicegah dengan Imunisasi)	29
8.	Campak, Polio, Hepatitis B	28
9.	DBD	25
10.	Lainnya	

Sumber/Source: Dinas Kesehatan Kabupaten Aceh Selatan/Aceh Selatan Health Office

Tabel 4.2.6 Jumlah Bayi Lahir, Bayi Berat Badan Lahir Rendah (BBLR), BBLR Dirujuk, dan Bergizi Buruk di Kabupaten Aceh Selatan, 2018
Number of Births, Babies with Low Birth Weights (LBW), Treated LBW, and Malnutrition Cases in Aceh Selatan Regency, 2018

Tahun Year	Bayi Lahir Births	BBLR/LBW		Gizi Buruk Malnutrition
		Jumlah Total	Dirujuk Treated	
(1)	(2)	(3)	(4)	(5)
2013	3 743	10	10	24
2014	3 845	15	15	15
2015	3 706	97	97	21
2016	4 427	52	52	2
2018	3 912	24	24	8

Sumber/Source: Dinas Kesehatan Kabupaten Aceh Selatan/Aceh Selatan Health Office

Tabel 4.2.7 Jumlah Sarana Posyandu dan Jumlah Kunjungan Bayi dengan Kartu Menuju Sehat (KMS) di Kabupaten Aceh Selatan, 2018
Total Posyandu Facilities and Baby Visit by Baby Health Card in Aceh Selatan Regency, 2018

Kecamatan Subdistrict	Posyandu Aktif Active Posyandu	Kader Aktif Active Participant	Jumlah Kunjungan dengan KMS Total Visits	
			Bayi Infant	Balita Toddler
(1)	(2)	(3)	(4)	(5)
1 Trumon	0	14	108	368
2 Trumon Timur	6	13	66	172
3 Trumon Tengah	0	11	72	541
4 Bakongan	0	10	62	424
5 Bakongan Timur	0	8	94	410
6 Kota Bahagia	0	12	114	490
7 Kluet Selatan	0	25	286	863
8 Kluet Timur	6	38	145	601
9 Kluet Utara	0	32	395	1 553
10 Pasie Raja	0	24	393	945
11 Kluet Tengah	0	10	143	513
12 Tapaktuan	8	40	395	1 230
13 Samadua	0	36	235	941
14 Sawang	14	21	254	1 008
15 Meukek	0	30	355	1 219
16 Labuhanhaji	20	38	212	808
17 Labuhanhaji Timur	0	25	152	582
18 Labuhanhaji Barat	14	48	315	1 072
Jumlah/Total	68	435	3 795	13 741

Sumber/Source: Dinas Kesehatan Kabupaten Aceh Selatan/Aceh Selatan Health Office

Tabel 4.2.8 Jumlah Persalinan, Bayi Lahir Hidup dan Lahir Mati di Kabupaten Aceh Selatan, 2018
Table Childbirths, Live Birth and Stillbirth in Aceh Selatan Regency, 2018

	Kecamatan <i>Subdistrict</i>	Jumlah Persalinan <i>Childbirths</i>	Jumlah Bayi/ <i>Babies</i>	
			Lahir Hidup <i>Live Birth</i>	Lahir Mati <i>Stillbirth</i>
	(1)	(2)	(3)	(4)
1	Trumon	101	89	0
2	Trumon Timur	151	135	0
3	Trumon Tengah	88	79	1
4	Bakongan	120	103	0
5	Bakongan Timur	122	111	0
6	Kota Bahagia	135	129	0
7	Kluet Selatan	291	236	0
8	Kluet Timur	210	183	1
9	Kluet Utara	512	449	3
10	Pasie Raja	367	317	1
11	Kluet Tengah	149	151	3
12	Tapaktuan	498	390	6
13	Samadua	314	240	1
14	Sawang	295	267	1
15	Meukek	430	353	2
16	Labuhanhaji	268	218	0
17	Labuhanhaji Timur	206	162	2
18	Labuhanhaji Barat	364	300	1
Jumlah/ <i>Total</i>		4 621	3 912	22

Sumber/*Source*: Dinas Kesehatan Kabupaten Aceh Selatan/*Aceh Selatan Health Office*

Tabel 4.2.9 Jumlah Kematian Bayi Umur 0-1 Tahun Menurut Kecamatan di Kabupaten Aceh Selatan, 2018
Table *Number of Infant Mortality by Subdistrict in Aceh Selatan Regency, 2018*

	Kecamatan <i>Subdistrict</i>	Kematian Bayi 0-1 Tahun <i>Infant Mortality</i>
	(1)	(2)
1	Trumon	0
2	Trumon Timur	0
3	Trumon Tengah	3
4	Bakongan	2
5	Bakongan Timur	1
6	Kota Bahagia	0
7	Kluet Selatan	4
8	Kluet Timur	5
9	Kluet Utara	2
10	Pasie Raja	3
11	Kluet Tengah	2
12	Tapaktuan	1
13	Samadua	0
14	Sawang	4
15	Meukek	8
16	Labuhanhaji	5
17	Labuhanhaji Timur	0
18	Labuhanhaji Barat	2
	<i>Jumlah/Total</i>	42

Sumber/Source: Dinas Kesehatan Kabupaten Aceh Selatan/Aceh Selatan Health Office

Tabel 4.2.10 Jumlah Kematian Ibu Menurut Kecamatan di Kabupaten Aceh Selatan, 2018
Table Number of Maternal Mortality by Subdistrict in Aceh Selatan Regency, 2018

	Kecamatan <i>Subdistrict</i>	Kematian Ibu/ <i>Maternal Mortality</i>			
		Kehamilan <i>Pregnancy</i>	Persalinan <i>Childbirth</i>	Nifas <i>Childbed</i>	Maternal
	(1)	(2)	(3)	(4)	(5)
1	Trumon	0	0	0	0
2	Trumon Timur	0	0	0	0
3	Trumon Tengah	0	0	0	0
4	Bakongan	0	0	0	0
5	Bakongan Timur	0	0	0	0
6	Kota Bahagia	0	0	0	0
7	Kluet Selatan	0	0	0	0
8	Kluet Timur	0	0	0	0
9	Kluet Utara	0	0	0	0
10	Pasie Raja	0	0	0	0
11	Kluet Tengah	0	0	0	0
12	Tapaktuan	0	1	0	1
13	Samadua	0	0	0	0
14	Sawang	0	1	0	1
15	Meukek	0	1	0	1
16	Labuhanhaji	0	0	0	0
17	Labuhanhaji Timur	0	0	0	0
18	Labuhanhaji Barat	0	0	0	0
	<i>Jumlah/Total</i>	0	3	0	3

Sumber/*Source*: Dinas Kesehatan Kabupaten Aceh Selatan/*Aceh Selatan Health Office*

Tabel 4.2.11 Jumlah Kasus HIV/AIDS, DBD, Diare, TB, dan Malaria Menurut Kecamatan di Kabupaten Aceh Selatan, 2018
Number of Cases of HIV/AIDS, Dengue Fever, Diarrhea, Tuberculosis (TB), and Malaria by Subdistrict in Aceh Selatan Regency, 2018

	Kecamatan Subdistrict	HIV/AIDS HIV/AIDS	DBD Dengue Fever	Diare Diarrhea	TB Tubercu- losis	Malaria Malaria
	(1)	(2)	(4)	(5)	(6)	(7)
1	Trumon	0	0	80	11	0
2	Trumon Timur	0	0	10	15	0
3	Trumon Tengah	0	1	26	15	0
4	Bakongan	0	0	146	11	0
5	Bakongan Timur	0	0	44	10	0
6	Kota Bahagia	0	0	94	24	0
7	Kluet Selatan	0	0	150	21	0
8	Kluet Timur	0	2	360	9	0
9	Kluet Utara	0	1	438	36	6
10	Pasie Raja	0	0	230	46	0
11	Kluet Tengah	0	0	68	24	0
12	Tapaktuan	0	6	374	31	0
13	Samadua	0	3	144	30	0
14	Sawang	0	3	459	11	1
15	Meukek	0	3	526	30	14
16	Labuhanhaji	0	1	368	22	4
17	Labuhanhaji Timur	0	5	128	19	1
18	Labuhanhaji Barat	0	0	335	21	1
	Aceh Selatan	0	25	3 980	383	27

Sumber/Source: Dinas Kesehatan Kabupaten Aceh Selatan/Aceh Selatan Health Office

4.2.12 Jumlah Pasien yang Berobat Menurut Jenis Kartu Kesehatan di
BLUD RSUD dr. H. Yuliddin Away, 2018

Tabel
Table

*Number of Patients who seeking Treatment by Type of Health Card
in dr. H. Yuliddin Away Hospital, 2018*

Triwulan Quarterly	Jumlah Pasien/Number of Patients				
	Akses/BPJS Health Insurance	Umum Regular	Miskin/KS Needy	JKA Aceh Health Insurance	Jumlah Total
(1)	(2)	(3)	(4)	(5)	(6)
1	Triwulan I				
	Rawat Inap	-	-	-	4 368
	Rawat Jalan	-	-	-	23 472
2	Triwulan II				
	Rawat Inap	-	-	-	3 804
	Rawat Jalan	-	-	-	17 546
3	Triwulan III				
	Rawat Inap	-	-	-	4 003
	Rawat Jalan	-	-	-	19 764
4	Triwulan IV				
	Rawat Inap	-	-	-	3 247
	Rawat Jalan	-	-	-	16 026

Sumber/Source: BLUD RSUD dr. H. Yuliddin Away/dr. H. Yuliddin Away Hospital

Tabel 4.2.13 Jumlah Pasien yang Berobat di BLUD RSUD dr. H. Yuliddin Away, 2018
Table *Number of Patients who seeking Treatment in dr. H. Yuliddin Away Hospital, 2018*

Triwulan	Dewasa <i>Adult</i>		Anak-anak <i>Children</i>		Jumlah <i>Total</i>
	Laki-laki <i>Male</i>	Perempuan <i>Female</i>	Laki-laki <i>Male</i>	Perempuan <i>Female</i>	
(1)	(2)	(3)	(4)	(5)	(6)
1	Triwulan I				
	Rawat Inap	-	-	-	4 368
	Rawat Jalan	-	-	-	23 472
2	Triwulan II				
	Rawat Inap	-	-	-	3 804
	Rawat Jalan	-	-	-	17 546
3	Triwulan III				
	Rawat Inap	-	-	-	4 003
	Rawat Jalan	-	-	-	19 764
4	Triwulan IV				
	Rawat Inap	-	-	-	3 247
	Rawat Jalan	-	-	-	16 026

Sumber/Source: BLUD RSUD dr. H. Yuliddin Away/dr. H. Yuliddin Away Hospital

Tabel 4.2.14 Jumlah Klinik Keluarga Berencana (KKB) dan Pos Pelayanan Keluarga Berencana Desa (PPKBD) Menurut Kecamatan di Kabupaten Aceh Selatan, 2018
Number of Family Planning Clinics and Village Family Planning Service Units by Subdistrict in Aceh Selatan Regency, 2018

Kecamatan Subdistrict	KKB Family Planning Clinics	PPKBD Village Family Planning Service Units	Sub PPKBD Village Family Planning Service Sub Units
(1)	(2)	(3)	(4)
1 Trumon	1	12	24
2 Trumon Timur	1	8	19
3 Trumon Tengah	1	10	17
4 Bakongan	1	7	14
5 Bakongan Timur	1	7	14
6 Kota Bahagia	1	10	20
7 Kluet Selatan	1	17	34
8 Kluet Timur	2	9	20
9 Kluet Utara	3	21	40
10 Pasie Raja	2	21	44
11 Kluet Tengah	1	13	26
12 Tapaktuan	5	16	40
13 Samadua	1	28	56
14 Sawang	1	15	30
15 Meukek	2	23	46
16 Labuhanhaji	1	16	30
17 Labuhanhaji Timur	1	12	20
18 Labuhanhaji Barat	1	15	26
Aceh Selatan	27	260	520

Sumber/Source: Dinas P3AKB Kabupaten Aceh Selatan/P3AKB Office of Aceh Selatan

Tabel 4.2.15 Jumlah Pasangan Usia Subur dan Peserta KB Aktif Menurut Kecamatan di Kabupaten Aceh Selatan, 2018
Number of Eligible Couples and Family Planning Participants by Subdistrict in Aceh Selatan Regency, 2018

	Kecamatan Subdistrict	Jumlah PUS Eligible Couples	Peserta KB Aktif Family Planning Participants			
			IUD	MOW	MOP	Kondom Condom
	(1)	(2)	(3)	(4)	(5)	(6)
1	Trumon	1 723	-	-	-	65
2	Trumon Timur	1 281	6	4	-	27
3	Trumon Tengah	1 700	-	-	-	36
4	Bakongan	1 091	4	13	-	64
5	Bakongan Timur	1 526	3	14	-	103
6	Kota Bahagia	1 206	10	21	-	6
7	Kluet Selatan	2 382	49	51	2	7
8	Kluet Timur	1 790	50	20	-	20
9	Kluet Utara	4 294	94	60	-	78
10	Pasie Raja	2 933	-	3	-	474
11	Kluet Tengah	1 472	166	35	-	66
12	Tapaktuan	3 101	67	82	-	128
13	Samadua	2 737	50	24	-	75
14	Sawang	3 396	91	29	-	319
15	Meukek	2 414	32	90	-	37
16	Labuhanhaji	2 357	61	42	-	19
17	Labuhanhaji Timur	3 947	40	5	-	71
18	Labuhanhaji Barat	3 151	49	14	-	401
Aceh Selatan		42 501	772	507	2	1 996

Sumber/Source: : Dinas P3AKB Kabupaten Aceh Selatan/P3AKB Office of Aceh Selatan

Lanjutan Tabel/Continued Table 4.2.15

Kecamatan Subdistrict	Peserta KB Aktif Family Planning Participants			
	Implan Implants	Suntikan Injection	Pil Pill	Jumlah Total
(1)	(7)	(8)	(9)	(10)
1 Trumon	0	801	682	1 548
2 Trumon Timur	37	789	209	1 072
3 Trumon Tengah	0	927	412	1 375
4 Bakongan	4	522	369	976
5 Bakongan Timur	18	514	427	1 079
6 Kota Bahagia	27	694	135	893
7 Kluet Selatan	156	1 082	188	1 535
8 Kluet Timur	150	761	310	1 311
9 Kluet Utara	36	2 218	554	3 040
10 Pasie Raja	68	735	702	1 982
11 Kluet Tengah	154	539	97	1 057
12 Tapaktuan	15	1 259	902	2 453
13 Samadua	297	844	396	1 686
14 Sawang	211	1 040	718	2 408
15 Meukek	92	1 262	452	1 965
16 Labuhanhaji	42	908	147	1 219
17 Labuhanhaji Timur	30	1 041	916	2 103
18 Labuhanhaji Barat	105	1 441	828	2 838
Aceh Selatan	1 442	17 377	8 444	30 540

Sumber/Source: Dinas P3AKB Kabupaten Aceh Selatan/P3AKB Office of Aceh Selatan

Tabel 4.2.16 Jumlah Bayi yang telah Diimunisasi Menurut Jenis Imunisasi di Kabupaten Aceh Selatan, 2018
Number of Babies Who Had Immunization by Type of Immunization in Aceh Selatan Regency, 2018

	Kecamatan Subdistrict	Puskesmas Public Health Center	Jumlah Bayi Number of Babies	Imunisasi Immunization			Imunisasi Dasar Lengkap
				DPT- HB3/DPT- HB-Hib3	Polio 4 ^a	Campak	
	(1)	(2)	(3)	(4)	(5)	(6)	(7)
1	Trumon	Trumon	89	81	82	88	73
2	Trumon Timur	Krueng Luas	133	45	34	35	19
3	Trumon Tengah	Ladang Rimba	77	68	68	68	68
4	Bakongan	Bakongan	106	97	85	69	67
5	Bakongan Timur	Seubadeh	107	93	93	93	96
6	Kota Bahagia	Bukit Gadeng	117	117	115	92	92
7	Kluet Selatan	Kluet Selatan	256	168	147	155	154
8	Kluet Timur	Kluet Timur	85	39	65	87	70
		Durian Kawan	100	66	66	74	74
9	Kluet Utara	Kluet Utara	205	149	150	156	150
		Kuala Ba'u	105	77	74	65	65
		Kampung Paya	139	121	131	129	129
10	Pasie Raja	Ladang Tuha	181	116	130	136	125
		Uj. Padang Rasian	140	67	75	76	71
11	Kluet Tengah	Manggamat	129	100	103	114	113
12	Tapaktuan	Tapaktuan	204	205	205	173	173
		Lhok Bengkuang	231	206	207	172	164
13	Samadua	Samadua	274	118	118	111	111
14	Sawang	Sawang	258	224	222	228	228
15	Meukek	Meukek	220	107	107	123	123
		Drinjalo	155	210	197	244	202
16	Labuhanhaji	Labuhanhaji	234	174	174	185	185
17	Labuhanhaji Timur	Peulumat	179	158	158	160	144
18	Labuhanhaji Barat	Blang Kejeren	318	183	184	215	205
Aceh Selatan		xxx	4 042	2 901	2 990	3 048	2 901

Sumber/Source: Dinas Kesehatan Kabupaten Aceh Selatan/Aceh Selatan Health Office

4.3 AGAMA DAN SOSIAL LAINNYA/RELIGION AND OTHER SOCIAL AFFAIRS

Tabel 4.3.1 Jumlah Penduduk Menurut Kecamatan dan Agama yang Dianut di
 Table Kabupaten Aceh Selatan, 2018
Population by Regency/City and Religion in Aceh Selatan Regency, 2018

	Kecamatan <i>Subdistrict</i>	Islam <i>Islam</i>	Protestan <i>Christian</i>	Katolik <i>Catholic</i>	Hindu <i>Hindu</i>	Budha <i>Buddha</i>	Lainnya <i>Other</i>
	(1)	(2)	(3)	(4)	(5)	(6)	(7)
1	Trumon	5 932	31	-	-	-	-
2	Trumon Timur	8 325	-	4	-	-	-
3	Trumon Tengah	6 574	7	-	-	-	-
4	Bakongan	5 329	13	-	-	-	-
5	Bakongan Timur	6 129	1	-	-	-	-
6	Kota Bahagia	6 972	1	-	-	-	-
7	Kluet Selatan	14 376	12	-	-	2	-
8	Kluet Timur	10 686	1	3	-	-	-
9	Kluet Utara	25 387	5	-	-	-	-
10	Pasie Raja	18 205	39	9	-	-	-
11	Kluet Tengah	7 454	-	-	-	-	-
12	Tapaktuan	23 476	61	16	-	111	-
13	Samadua	16 695	-	-	-	-	-
14	Sawang	15 988	10	-	-	-	-
15	Meukek	21 326	1	-	-	-	-
16	Labuhanhaji	13 759	-	1	-	-	-
17	Labuhanhaji Timur	10 232	1	-	-	-	-
18	Labuhanhaji Barat	17 586	1	-	-	-	-
	Aceh Selatan	234 431	184	33	0	113	0

Sumber/Sources: Dinas Kependudukan dan Pencatatan Sipil Kabupaten Aceh Selatan/*Population and Civil Registration Office of Aceh Selatan Regency*

Tabel 4.3.2 Jumlah Tempat Peribadatan Menurut Kecamatan di Kabupaten Aceh Selatan, 2018
Table Number of Worship Facilities by Subdistrict in Aceh Selatan Regency, 2018

Kecamatan <i>Subdistrict</i>	Masjid <i>Mosque</i>	Mushola <i>Mushola</i>	Gereja Protestan <i>Christian Church</i>	Gereja Katholik <i>Catholic Church</i>	Pura <i>Temple</i>	Vihara <i>Vihara</i>
(1)	(2)	(3)	(4)	(5)	(6)	(7)
1 Trumon	16	13	0	0	0	0
2 Trumon Timur	18	17	0	0	0	0
3 Trumon Tengah	0	0	0	0	0	0
4 Bakongan	17	33	0	0	0	0
5 Bakongan Timur	7	12	0	0	0	0
6 Kota Bahagia	0	0	0	0	0	0
7 Kluet Selatan	17	26	0	0	0	0
8 Kluet Timur	14	13	0	0	0	0
9 Kluet Utara	26	18	0	0	0	0
10 Pasie Raja	20	18	0	0	0	0
11 Kluet Tengah	13	15	0	0	0	0
12 Tapaktuan	16	45	0	0	0	0
13 Samadua	15	39	0	0	0	0
14 Sawang	17	28	0	0	0	0
15 Meukek	25	23	0	0	0	0
16 Labuhanhaji	13	49	0	0	0	0
17 Labuhanhaji Timur	16	34	0	0	0	0
18 Labuhanhaji Barat	22	49	0	0	0	0
Aceh Selatan	272	432	0	0	0	0

Sumber/Source: Kantor Kementerian Agama Kabupaten Aceh Selatan /Ministry of Religious Affairs of Aceh Selatan Regency

Tabel 4.3.3 Jumlah Desa/Kelurahan yang Mengalami Bencana Alam¹ Menurut Kecamatan, 2016 - 2018
 Table Number of Villages that Had Natural Disaster by Sub District, 2016 - 2018

	Kecamatan Sub District	Banjir/Flood			Gempa Bumi/Earthquake		
		2011	2014	2018	2011	2014	2018
	(1)	(2)	(3)	(4)	(5)	(6)	(7)
1	Trumon	4	5	6	0	0	5
2	Trumon Timur	3	6	7	0	1	0
3	Trumon Tengah	4	10	7	0	0	2
4	Bakongan	1	5	4	0	1	0
5	Bakongan Timur	4	4	3	0	0	0
6	Kota Bahagia	5	10	8	1	0	1
7	Kluet Selatan	16	17	14	0	1	1
8	Kluet Timur	7	9	9	0	3	0
9	Kluet Utara	16	17	17	6	0	4
10	Pasie Raja	14	15	11	0	0	0
11	Kluet Tengah	13	13	11	13	4	2
12	Tapaktuan	6	5	10	0	0	4
13	Samadua	9	0	23	5	0	11
14	Sawang	6	0	14	0	0	6
15	Meukek	1	2	19	0	0	6
16	Labuhanhaji	7	9	12	0	0	15
17	Labuhanhaji Timur	5	5	3	0	0	0
18	Labuhanhaji Barat	12	8	13	0	0	0
	Aceh Selatan	131	140	191	25	10	57

Sumber/Source: BPS, Pendataan Potensi Desa (Podes)/ BPS-Statistics Indonesia, Village Potential Data Collection

Lanjutan Tabel/Continued Table 4.3.3

	Kecamatan Subdistrict	Tanah Longsor/Landslide		
		2011	2014	2018
	(1)	(2)	(3)	(4)
1	Trumon	0	0	2
2	Trumon Timur	0	0	0
3	Trumon Tengah	0	0	3
4	Bakongan	0	0	0
5	Bakongan Timur	0	0	0
6	Kota Bahagia	0	0	0
7	Kluet Selatan	0	2	0
8	Kluet Timur	0	0	1
9	Kluet Utara	0	2	2
10	Pasie Raja	0	0	6
11	Kluet Tengah	8	1	3
12	Tapaktuan	2	7	4
13	Samadua	2	3	3
14	Sawang	1	0	7
15	Meukek	0	0	6
16	Labuhanhaji	1	0	2
17	Labuhanhaji Timur	2	1	3
18	Labuhanhaji Barat	0	1	1
Aceh Selatan		25	17	43

Sumber/Source: BPS, Pendataan Potensi Desa (Podes)/ BPS–Statistics Indonesia, Village Potential Data Collection

4.3.4 Jumlah Jamaah Haji Menurut Kecamatan dan Jenis Kelamin di Kabupaten Aceh Selatan, 2018

Tabel
Table
Number of Pilgrims by Subdistrict and Sex in Aceh Selatan Regency, 2018

Kecamatan Subdistrict		Jumlah Jamaah Haji/Number of Pilgrims			
		2015		2018	
		Laki-Laki Male	Perempuan Female	Laki-Laki Male	Perempuan Female
(1)	(2)	(3)	(4)	(5)	
1	Trumon			1	2
2	Trumon Timur			0	0
3	Trumon Tengah			0	0
4	Bakongan			6	5
5	Bakongan Timur			0	0
6	Kota Bahagia			0	0
7	Kluet Selatan			1	4
8	Kluet Timur			0	0
9	Kluet Utara			14	16
10	Pasie Raja			0	3
11	Kluet Tengah			0	0
12	Tapaktuan			8	18
13	Samadua			7	4
14	Sawang			5	6
15	Meukek			1	7
16	Labuhanhaji			3	9
17	Labuhanhaji Timur			0	0
18	Labuhanhaji Barat			0	2
Aceh Selatan				46	76

Sumber/Source: Kantor Kementerian Agama Kabupaten Aceh Selatan /Ministry of Religious Affairs of Aceh Selatan Regency

Tabel 4.3.5 Jumlah Pencatatan Pernikahan Menurut Kecamatan di Kabupaten Aceh Selatan, 2018
 Table Number of Marriage by Subdistrict in Aceh Selatan Regency, 2018

	Kecamatan Subdistrict	Nikah Marriage
	(1)	(2)
1	Trumon	61
2	Trumon Timur	91
3	Trumon Tengah	0
4	Bakongan	91
5	Bakongan Timur	32
6	Kota Bahagia	0
7	Kluet Selatan	125
8	Kluet Timur	107
9	Kluet Utara	209
10	Pasie Raja	184
11	Kluet Tengah	56
12	Tapaktuan	158
13	Samadua	122
14	Sawang	103
15	Meukek	163
16	Labuhanhaji	130
17	Labuhanhaji Timur	85
18	Labuhanhaji Barat	132
	Aceh Selatan	1849

Sumber/Source: Kantor Kementerian Agama Kabupaten Aceh Selatan /Ministry of Religious Affairs of Aceh Selatan Regency

4.3.6 Jumlah Pencatatan Talak dan Cerai di Kabupaten Aceh Selatan, 2018

Tabel
Table

Number of Talak and Divorced in Aceh Selatan Regency, 2018

	Bulan Month	Talak	Cerai Divorced
	(1)	(2)	(3)
1	Januari	7	29
2	Februari	7	17
3	Maret	12	19
4	April	3	18
5	Mei	4	10
6	Juni	1	2
7	Juli	5	15
8	Agustus	5	20
9	September	9	21
10	Oktober	5	13
11	November	5	11
12	Desember	0	2
	Sisa Tahun Lalu	9	17
	Jumlah	72	194

Sumber/Source: Mahkamah Syar'iyah Tapaktuan/Tapaktuan Sharia Court

Tabel 4.3.7 Jumlah Tindakan Kriminalitas di Kabupaten Aceh Selatan, 2018
 Table Total Crimes in Aceh Selatan Regency, 2018

	Kejadian Case	Jumlah Total
	(1)	(2)
1	Pembakaran	-
2	Pemalsuan Surat/Dokumen/Tanda Tangan	-
3	Perkosaan	-
4	Penganiayaan	37
5	Pembunuhan	1
6	Pencurian	44
7	Pemerasan	-
8	Penggelapan	-
9	Pengerusakan	-
10	Penipuan/Perbuatan Curang	12
11	Kejahatan Seksual	16
12	Pencurian dengan kekerasan	-
13	Agraria/Penyerobotan Tanah	-
14	Curanmor	-
15	<i>Illegal Logging</i>	-
16	KDRT	-
17	Perzinahan	-
18	Penadahan	-
19	Keterangan Palsu	-
20	Pencemaran Nama Baik	-
21	Pengancaman	-
22	Penghinaan	-

Sumber/Source: Kepolisian Resor Aceh Selatan/Aceh Selatan Police Department

Lanjutan Tabel/*Continued Table 4.3.7*

	Kejadian Case	Jumlah Total
	(1)	(2)
23	Perambahan Hutan	-
24	Meuseum	-
25	<i>Illegal Fishing</i>	-
26	Perlindungan Anak	-
27	Penemuan Mayat	-
28	Pemalsuan Uang	-
29	Narkoba	30
	Jumlah/ <i>Total</i>	140

Sumber/*Source*: Kepolisian Resor Aceh Selatan/*Aceh Selatan Police Department*

Tabel 4.3.8 Jumlah Narapidana Menurut Jenis Kelamin di Lembaga Pemasyarakatan Kelas II B Tapaktuan, 2018
Number of Prisoners by Sex in Tapaktuan Prison, 2018

Bulan Month	Jumlah Tahanan Awal Bulan <i>Number of Prisoners at The Beginning of The Month</i>				Tahanan Masuk <i>Prisoners Enter</i>			
	Dewasa Adult		Anak-Anak Children		Dewasa Adult		Anak-Anak Children	
	Lk Male	Pr Female	Lk Male	Pr Female	Lk Male	Pr Female	Lk Male	Pr Female
(1)	(2)	(3)	(4)	(5)	(6)	(7)	(8)	(9)
1 Januari	146	4	-	-	62	1	-	-
2 Februari	159	3	-	-	29	0	-	-
3 Maret	164	3	-	-	42	0	-	-
4 April	157	3	-	-	35	1	-	-
5 Mei	156	4	-	-	52	0	-	-
6 Juni	167	4	-	-	11	1	-	-
7 Juli	158	4	-	-	57	1	-	-
8 Agustus	172	5	-	-	75	1	-	-
9 September	186	5	-	-	46	2	-	-
10 Oktober	179	5	-	-	42	1	-	-
11 November	167	6	-	-	18	0	-	-
12 Desember	154	6	-	-	28	0	-	-

Sumber/Source: Lembaga Pemasyarakatan Kelas IIB Tapaktuan

Lanjutan Tabel/Continued Table 4.3.8

Bulan Month	Tahanan Keluar <i>Prisoners Come Out</i>				Jumlah Tahanan Awal Bulan <i>Number of Prisoners at The End of The Month</i>			
	Dewasa <i>Adult</i>		Anak-Anak <i>Children</i>		Dewasa <i>Adult</i>		Anak-Anak <i>Children</i>	
	Lk <i>Male</i>	Pr <i>Female</i>	Lk <i>Male</i>	Pr <i>Female</i>	Lk <i>Male</i>	Pr <i>Female</i>	Lk <i>Male</i>	Pr <i>Female</i>
(1)	(2)	(3)	(4)	(5)	(6)	(7)	(8)	(9)
1 Januari	49	2	-	-	159	3	-	-
2 Februari	24	-	-	-	164	3	-	-
3 Maret	49	-	-	-	157	3	-	-
4 April	36	-	-	-	156	4	-	-
5 Mei	41	-	-	-	167	4	-	-
6 Juni	20	1	-	-	158	4	-	-
7 Juli	43	-	-	-	172	5	-	-
8 Agustus	61	1	-	-	186	5	-	-
9 September	53	2	-	-	179	5	-	-
10 Oktober	54	-	-	-	167	6	-	-
11 November	31	-	-	-	154	6	-	-
12 Desember	38	1	-	-	144	5	-	-

Sumber/Source: Lembaga Pemasyarakatan Klas IIB Tapaktuan

Tabel 4.3.9 Jumlah Narapidana Menurut Jenis Kejahatan/Pelanggaran di Lembaga Pemasyarakatan Klas II B Tapaktuan, 2018
Number of Prisoners by Type of Crime in Tapaktuan Prison, 2018

Kejahatan/Pelanggaran <i>Crime</i>	Jenis Kelamin/Sex		Jumlah <i>Total</i>
	Laki-Laki Male	Perempuan Female	
(1)	(2)	(3)	(4)
1 Politik	-	-	-
2 Terhadap Kepala Negara	-	-	-
3 Pembakaran	-	-	-
4 Terhadap Ketertiban Umum	-	-	-
5 Penyuapan	-	-	-
6 Mata Uang	-	-	-
7 Memalsukan Materai	-	-	-
8 Kesusilaan	2	-	2
9 Perjudian	5	-	5
10 Penculikan	-	-	-
11 Pembunuhan	-	-	-
12 Penganiyaan	3	-	3
13 Pencurian	12	-	12
14 Perampokan	3	-	3
15 Pemerasan dengan Ancaman	-	-	-
16 Penggelapan	2	-	2
17 Penipuan	-	-	-
18 Merusak Barang	-	-	-
19 <i>DaLAM Jabatan</i>	-	-	-
20 Penadahan	2	-	2
21 Ekonomi/Jorupsi	-	-	-
22 UU No. 12/51	-	-	-

Sumber/*Source*: Lembaga Pemasyarakatan Klas IIB Tapaktuan

Lanjutan Tabel/*Continued Table 4.3.9*

Kejahatan/Pelanggaran Case	Jenis Kelamin Sex		Jumlah Total
	Laki-Laki Male	Perempuan Female	
	(1)	(2)	
23 Narkotika	95	4	99
24 Pencemaran Nama Baik	-	-	-
25 Pengancaman	-	-	-
26 Penghinaan	-	-	-
27 Perambahan Hutan	-	-	-
28 Meuseum	-	-	-
29 <i>Illegal Fishing</i>	-	-	-
30 Perlindungan Anak	20	-	20
31 Teroris	-	-	-
32 Imigrasi	1	-	-
Jumlah/Total	145	4	149

Sumber/*Source*: Lembaga Per masyarakatan Klas IIB Tapaktuan

Tabel 4.3.10 Jumlah Perkara Perdata yang Masuk, Diselesaikan, Banding, Kasasi, dan Sisa Bulan yang Lalu di Pengadilan Negeri Tapaktuan, 2018

Number of Civil Cases Reported, Settled, Appeal, Cassation, and Remainder in Tapaktuan State Court, 2018

Bulan	Month	Sisa Bulan yang Lalu Remainder	Masuk Reported	Diselesaikan Settled	Banding Appeal	Kasasi Cassation
(1)	(2)	(3)	(4)	(5)	(6)	(6)
1	Januari	6	1	1	-	-
2	Februari	6	-	4	-	-
3	Maret	4	1	2	-	1
4	April	3	2	2	1	-
5	Mei	3	1	1	1	-
6	Juni	3	-	-	-	1
7	Juli	3	3	-	-	-
8	Agustus	6	-	-	-	-
9	September	6	1	1	-	-
10	Oktober	6	-	-	1	-
11	November	6	-	-	-	-
12	Desember	6	-	-	-	-
Jumlah/Total		58	9	11	3	2

Sumber/Source: Pengadilan Negeri Tapaktuan/Tapaktuan State Court

Tabel 4.3.11 Jumlah Perkara Pidana yang Masuk, Diselesaikan, Banding, Kasasi, dan Sisa Bulan yang Lalu di Pengadilan Negeri Tapaktuan, 2018
Number of Criminal Cases Reported, Settled, Appeal, Cassation, and Remainder in Tapaktuan State Court, 2018

	Bulan Month	Sisa Bulan yang Lalu Remainder	Masuk Reported	Diselesaikan Settled	Banding Appeal	Kasasi Cassation
	(1)	(2)	(3)	(4)	(5)	(6)
1	Januari	20	27	9	1	1
2	Februari	38	6	9	1	2
3	Maret	35	14	24	-	1
4	April	25	10	7	1	-
5	Mei	28	19	18	3	2
6	Juni	29	3	2	-	-
7	Juli	30	30	20	-	-
8	Agustus	40	15	15	1	-
9	September	40	17	12	1	-
10	Oktober	45	10	37	1	-
11	November	18	7	10	-	-
12	Desember	15	3	5	-	1
	Jumlah/Total	363	161	168	9	7

Sumber/Source: Pengadilan Negeri Tapaktuan/Tapaktuan State Court

Tabel 4.3.12 Garis Kemiskinan dan Penduduk Miskin di Kabupaten Aceh Selatan, 2013–2018
 Table Poverty Line and Number of Poor People in Aceh Selatan Regency, 2013–2018

Tahun Year	Garis Kemiskinan Poverty Line (rupiah)	Penduduk Miskin Number of Poor People	
		Jumlah (000) Total	Persentase Percentage
(1)	(2)	(3)	(4)
2014	285 301	28,39	12,79
2015	288 619	29,61	13,24
2016	304 466	30,68	13,48
2017	332 177	32,51	14,07
2018	351 288	32,81	14,01

Sumber/Source: Survei Sosial Ekonomi Nasional/National Socio Economic Survey
 Badan Pusat Statistik Kabupaten Aceh Selatan/BPS-Statistics of Aceh Selatan Regency

Tabel 4.3.13 Penerimaan Permohonan Hak Tanah dalam Kabupaten Aceh Selatan, 2018
Table Amount of Land Rights Application in Aceh Selatan Regency, 2018

Bulan Month		Pemberian Hak Atas Tanah Negara/Milik Adat Giving the Proprietary Right on Land / Heritaged Land						
		Hak Milik Proprietary Right		Hak Guna Bangunan Building Right		Hak Pakai Use Right		
		Bidang	Luas (M ²)	Bidang	Luas (M ²)	Bidang	Luas (M ²)	
(1)	(2)	(3)	(4)	(5)	(6)	(7)		
1	Januari	45	89 647	11	2 029	-	-	
2	Februari	35	60 697	-	-	-	-	
3	Maret	39	81 646	1	1 995	13	31 856	
4	April	34	86 057	-	-	-	-	
5	Mei	28	189 673	-	-	2	21 933	
6	Juni	12	3 394	-	-	-	-	
7	Juli	32	13 482	-	-	5	45 074	
8	Agustus	37	72 943	3	806	-	-	
9	September	11	6 153	6	1 225	-	-	
10	Oktober	16	30 557	-	-	-	-	
11	November	37	7 783	-	-	-	-	
12	Desember	24	2 374	-	-	-	-	
Jumlah Total		2018	350	64 406	21	6 055	20	98 863

Sumber/Source: Badan Pertanahan Nasional Kabupaten Aceh Selatan/Land Affairs Office of Aceh Selatan Regency

Tabel 4.3.14 Daftar Lembaga Nirlaba yang Terdaftar pada Kantor Kesbang Pol
 Table Kabupaten Aceh Selatan, 2018
*List of Registered Non-profit Organization at Kesbang Pol Office of
 Aceh Selatan Regency, 2018*

No	Jenis Lembaga Society	Jumlah	Keterangan		
			SKT Aktif	SKT Tidak Aktif	SKT Dalam Pengurusan
(1)	(2)	(3)	(4)	(5)	(6)
1.	Partai Politik	21	-	-	-
2.	Organisasi Kepemudaan (OKP)	58	14	44	-
3.	Lembaga Swadaya Masyarakat (LSM)	31	31	28	-
4.	Organisasi Masyarakat (Ormas)	77	24/BH 18	34	1
5.	Yayasan	32	7	24	-
6.	Lainnya/ Others	5	5	-	-

Sumber/Source: Kantor Kesbang Pol Kabupaten Aceh Selatan/Kesbang Pol Office of Aceh Selatan Regency

Tabel 4.3.15 Rekapitulasi Panti Sosial Anak dan Lansia di Kabupaten Aceh Selatan, 2018
Recapitulation of Orphanage and Nursing Home in Aceh Selatan Regency, 2018

Nama Panti Sosial <i>Social Home's Name</i>	Penghuni <i>Occupant</i>			Kapasitas Daya Tampung <i>Capacity</i>
	Laki-Laki <i>Male</i>	Perempuan <i>Female</i>	Jumlah <i>Total</i>	
(1)	(2)	(3)	(4)	(5)
BAKONGAN TIMUR				
1 Yayasan Panti Asuhan Raudhatul Atam Wadhu'afa	20	29	49	80
KLUET UTARA				
1 UPTD. PA Jambo Manyang	11	18	29	58
TAPAKTUAN				
1 LKSA PSAA Ath-Thayyibah	65	75	140	225
MEUKEK				
1 Madinatuddiniya Sirajul 'Ibad	25	32	57	200
LABUHANHAJI				
1 PA. Muhammadiyah Aisyiyah	8	10	18	40
LABUHANHAJI TIMUR				
1 PA. Yayasan Syech Abdul Ghani Darul Amilin Jadi	13	16	29	150
2 PA. Yayasan Nurul Yaqin Tengku Keramat	25	30	55	60

Sumber/Source: Dinas Sosial Kabupaten Aceh Selatan/Social Services of Aceh Selatan Regency

Tabel 4.3.16 Jumlah Penyandang Cacat Menurut Kecamatan di Kabupaten Aceh Selatan, 2018
Table *Number of Disabled People by Subdistrict in Aceh Selatan Regency, 2018*

Kecamatan Subdistrict	Buta <i>Blind</i>		Puntung Kaki <i>Physical Handicap</i>		Puntung Tangan <i>Hand Stump</i>		Bisu Tuli <i>Deaf</i>		Sakit Jiwa <i>Mental Illness</i>	
	L/M	P/F	L/M	P/F	L/M	P/F	L/M	P/F	L/M	P/F
(1)	(2)	(3)	(4)	(5)	(6)	(7)	(8)	(9)	(10)	(11)
Trumon	9	1	-	-	-	-	8	1	4	1
Trumon Timur	8	1	2	-	-	-	7	8	19	3
Trumon Tengah	-	-	-	-	-	-	-	-	-	-
Bakongan	6	8	-	-	-	-	5	2	9	3
Bakongan Timur	16	8	1	-	-	-	12	1	10	3
Kota Bahagia	-	-	2	-	-	-	-	-	-	-
Kluet Selatan	8	2	1	-	-	-	4	4	3	1
Kluet Timur	4	1	1	-	-	-	6	6	1	1
Kluet Utara	11	6	1	1	-	-	13	8	2	3
Pasie Raja	23	17	-	-	-	-	56	17	49	23
Kluet Tengah	2	1	-	-	-	-	1	2	1	4
Tapaktuan	6	8	1	-	-	-	10	15	25	25
Samadua	12	11	-	-	-	-	1	9	13	15
Sawang	10	15	1	-	-	-	6	5	12	17
Meukek	9	12	1	-	-	-	9	12	54	33
Labuhanhaji	2	2	-	-	-	-	6	2	7	1
Labuhanhaji Timur	4	9	-	-	-	1	13	4	20	10
Labuhanhaji Barat	13	6	-	-	-	-	4	3	8	11
Aceh Selatan	143	108	11	1	0	1	161	99	237	154

Sumber/Source: Dinas Sosial Kabupaten Aceh Selatan/Social Services of Aceh Selatan Regency

Tabel 4.3.17 Jumlah Penyandang Masalah Kesejahteraan Sosial Masyarakat (PMKS) , 2018
Table Number of Disabled People by Subdistrict in Aceh Selatan Regency, 2018

	Kecamatan Subdistrict	Anak Dengan Kecamatan/ Children with disabilities	Anak Yatim, Piatu, Yatim Piatu/ Orphanage	Anak Terlantar/ Homeless Children
	(1)	(2)	(3)	(4)
1	Trumon	8	40	-
2	Trumon Timur	-	69	-
3	Trumon Tengah	2	35	-
4	Bakongan	2	2	-
5	Bakongan Timur	3	2	2
6	Kota Bahagia	5	40	-
7	Kluet Selatan	-	-	-
8	Kluet Timur	-	15	-
9	Kluet Utara	17	213	-
10	Pasie Raja	6	-	-
11	Kluet Tengah	1	11	-
12	Tapaktuan	6	34	-
13	Samadua	2	113	-
14	Sawang	17	77	-
15	Meukek	4	28	-
16	Labuhanhaji	-	5	-
17	Labuhanhaji Timur	4	16	-
18	Labuhanhaji Barat	9	149	-
	Aceh Selatan	86	867	2

Sumber/Source: Dinas Sosial Kabupaten Aceh Selatan/Social Services of Aceh Selatan Regency

Lanjutan Tabel/*Continued Table* 4.3.17

	Kecamatan <i>Subdistrict</i>	Anak Bermasalah Hukum	Anak Jalanan	Anak Balita Terlantar
	(1)	(3)	(4)	(5)
1	Trumon	-	-	-
2	Trumon Timur	-	-	-
3	Trumon Tengah	-	-	-
4	Bakongan	-	-	-
5	Bakongan Timur	-	-	-
6	Kota Bahagia	-	-	-
7	Kluet Selatan	-	-	-
8	Kluet Timur	-	-	-
9	Kluet Utara	-	-	-
10	Pasie Raja	-	-	-
11	Kluet Tengah	-	-	-
12	Tapaktuan	-	-	-
13	Samadua	-	-	-
14	Sawang	-	-	-
15	Meukek	-	-	-
16	Labuhanhaji	-	-	-
17	Labuhanhaji Timur	-	-	-
18	Labuhanhaji Barat	-	-	-
	Aceh Selatan	-	-	-

Sumber/*Source*: Dinas Sosial Kabupaten Aceh Selatan/*Social Services of Aceh Selatan Regency*

Lanjutan Tabel/Continued Table 4.3.17

	Kecamatan Subdistrict	Anak Korban Tindak Kekerasan	Perempuan Rawan Sosial Ekonomi	Korban Tindak Kekerasan
	(1)	(3)	(4)	(5)
1	Trumon	-	28	-
2	Trumon Timur	-	116	-
3	Trumon Tengah	-	28	-
4	Bakongan	-	69	-
5	Bakongan Timur	-	-	-
6	Kota Bahagia	-	155	-
7	Kluet Selatan	-	59	-
8	Kluet Timur	-	118	-
9	Kluet Utara	-	51	-
10	Pasie Raja	-	-	-
11	Kluet Tengah	-	-	-
12	Tapaktuan	-	8	-
13	Samadua	-	109	-
14	Sawang	-	50	-
15	Meukek	-	11	-
16	Labuhanhaji	-	23	-
17	Labuhanhaji Timur	-	82	-
18	Labuhanhaji Barat	-	92	-
	Aceh Selatan	-	999	-

Sumber/Source: Dinas Sosial Kabupaten Aceh Selatan/Social Services of Aceh Selatan Regency

Lanjutan Tabel/Continued Table 4.3.17

	Kecamatan Subdistrict	Penyanggand Disabilitas	Tuna Susila	Pengemis	Gelandangan
	(1)	(2)	(3)	(4)	(5)
1	Trumon	42	-	-	-
2	Trumon Timur	15	-	-	-
3	Trumon Tengah	38	-	-	-
4	Bakongan	46	-	-	-
5	Bakongan Timur	70	-	-	-
6	Kota Bahagia	69	-	-	-
7	Kluet Selatan	1	-	-	-
8	Kluet Timur	52	-	-	-
9	Kluet Utara	56	-	-	-
10	Pasie Raja	-	-	-	-
11	Kluet Tengah	1	-	-	-
12	Tapaktuan	1	-	-	1
13	Samadua	-	-	-	-
14	Sawang	3	-	1	-
15	Meukek	3	1	-	-
16	Labuhanhaji	1	-	-	-
17	Labuhanhaji Timur	2	-	1	-
18	Labuhanhaji Barat	92	-	-	-
	Aceh Selatan	175	1	2	1

Sumber/Source: Dinas Sosial Kabupaten Aceh Selatan/Social Services of Aceh Selatan Regency

Lanjutan Tabel/Continued Table 4.3.17

	Kecamatan Subdistrict	Bekas Warga Binaan Lembaga Kemasyarakatan	Korban Penyalahgunaan NAPZA	Fakir Miskin	Keluarga Berumah Tidak Layak Huni
	(1)	(2)	(3)	(4)	(5)
1	Trumon	-	-	590	23
2	Trumon Timur	2	-	170	83
3	Trumon Tengah	-	-	478	14
4	Bakongan	-	-	247	3
5	Bakongan Timur	-	-	69	2
6	Kota Bahagia	-	-	652	410
7	Kluet Selatan	-	-	268	104
8	Kluet Timur	-	-	551	112
9	Kluet Utara	-	-	1323	56
10	Pasie Raja	-	-	632	-
11	Kluet Tengah	-	-	288	5
12	Tapaktuan	-	-	368	4
13	Samadua	-	-	1080	-
14	Sawang	-	-	336	4
15	Meukek	-	-	1263	24
16	Labuhanhaji	-	-	429	-
17	Labuhanhaji Timur	-	-	315	19
18	Labuhanhaji Barat	-	-	905	21
	Aceh Selatan	2	-	9964	884

Sumber/Source: Dinas Sosial Kabupaten Aceh Selatan/Social Services of Aceh Selatan Regency

Lanjutan Tabel/Continued Table 4.3.17

	Kecamatan Subdistrict	Keluarga Rentan	Keluarga Bermasalah Sosial Psikologi	Keluarga Adat Terpencil	Korban Bencana Alam
	(1)	(2)	(3)	(4)	(5)
1	Trumon	-	-	-	-
2	Trumon Timur	161	-	-	-
3	Trumon Tengah	-	-	-	-
4	Bakongan	-	-	-	-
5	Bakongan Timur	-	4	-	-
6	Kota Bahagia	14	-	-	-
7	Kluet Selatan	89	10	-	-
8	Kluet Timur	-	5	-	-
9	Kluet Utara	-	-	-	-
10	Pasie Raja	-	-	-	-
11	Kluet Tengah	-	-	-	-
12	Tapaktuan	-	-	-	-
13	Samadua	387	-	-	-
14	Sawang	1	-	-	-
15	Meukek	4	-	-	-
16	Labuhanhaji	2	-	-	-
17	Labuhanhaji Timur	2	-	-	-
18	Labuhanhaji Barat	7	-	-	-
	Aceh Selatan	667	19	-	-

Sumber/Source: Dinas Sosial Kabupaten Aceh Selatan/Social Services of Aceh Selatan Regency

Lanjutan Tabel/Continued Table 4.3.17

	Kecamatan <i>Subdistrict</i>	Korban Bencana Sosial	Pekerja Migran Bermasalah Sosial	Orang Dengan HIV/AIDS	Orang Dengan Kecacatan Berat
	(1)	(2)	(3)	(4)	(5)
1	Trumon	-	-	-	4
2	Trumon Timur	-	-	-	2
3	Trumon Tengah	-	1	-	3
4	Bakongan	-	-	-	4
5	Bakongan Timur	-	-	-	8
6	Kota Bahagia	-	-	-	31
7	Kluet Selatan	-	-	-	7
8	Kluet Timur	-	-	-	5
9	Kluet Utara	-	-	-	5
10	Pasie Raja	-	-	-	-
11	Kluet Tengah	-	-	-	3
12	Tapaktuan	-	-	-	4
13	Samadua	-	-	-	1
14	Sawang	-	-	-	2
15	Meukek	32	-	-	5
16	Labuhanhaji	-	-	-	2
17	Labuhanhaji Timur	-	-	-	1
18	Labuhanhaji Barat	-	-	-	7
	Aceh Selatan	32	1	-	94

Sumber/Source: Dinas Sosial Kabupaten Aceh Selatan/Social Services of Aceh Selatan Regency

Tabel 4.3.18 Keadaan Perpustakaan Umum di Kabupaten Aceh Selatan, 2018
 Table Profile of Regional Library in Aceh Selatan Regency, 2018

Kecamatan Subdistrict	Jumlah Pustaka Umum Public Library	Jumlah Buku Pustaka Umum Books	Jumlah Pustaka Keliling Bookmobile	Jumlah Buku Pustaka Keliling Books
(1)	(2)	(3)	(4)	(5)
Trumon	-	-	-	-
Trumon Timur	-	-	-	-
Trumon Tengah	-	-	-	-
Bakongan	-	-	-	-
Bakongan Timur	-	-	-	-
Kota Bahagia	-	-	-	-
Kluet Selatan	-	-	-	-
Kluet Timur	-	-	-	-
Kluet Utara	-	-	-	-
Pasie Raja	-	-	-	-
Kluet Tengah	-	-	-	-
Tapaktuan	1	26 815	1	9 001
Samadua	-	-	-	-
Sawang	-	-	-	-
Meukek	1	4 398	-	-
Labuhanhaji	-	-	-	-
Labuhanhaji Timur	-	-	-	-
Labuhanhaji Barat	-	-	-	-
Aceh Selatan	2	31 213	1	9 001

Sumber/Source: Kantor Perpustakaan, Arsip dan Dokumentasi Kabupaten Aceh Selatan/Regional Library Office of Aceh Selatan Regency

Tabel 4.3.19 Jumlah Pustaka Desa Menurut Kecamatan di Kabupaten Aceh Selatan, 2018
Number of Local Library by Subdistrict in Aceh Selatan Regency, 2018

	Kecamatan Subdistrict	Jumlah Pengelola Total Managers	Jumlah Pustaka Desa Local Library
	(1)	(2)	(3)
1	Trumon	2	2
2	Trumon Timur	1	1
3	Trumon Tengah	3	3
4	Bakongan	2	2
5	Bakongan Timur	2	2
6	Kota Bahagia	2	2
7	Kluet Selatan	6	4
8	Kluet Timur	3	3
9	Kluet Utara	9	7
10	Pasie Raja	5	5
11	Kluet Tengah	5	5
12	Tapaktuan	4	4
13	Samadua	11	8
14	Sawang	7	7
15	Meukek	10	6
16	Labuhanhaji	5	5
17	Labuhanhaji Timur	3	3
18	Labuhanhaji Barat	5	4
Aceh Selatan		85	73

Sumber/Source: Kantor Perpustakaan, Arsip dan Dokumentasi Kabupaten Aceh Selatan/Regional Library Office of Aceh Selatan Regency

Tabel 4.3.20 Volume Timbulan Sampah, Sampah yang Ditangani per Hari, 2018
Table

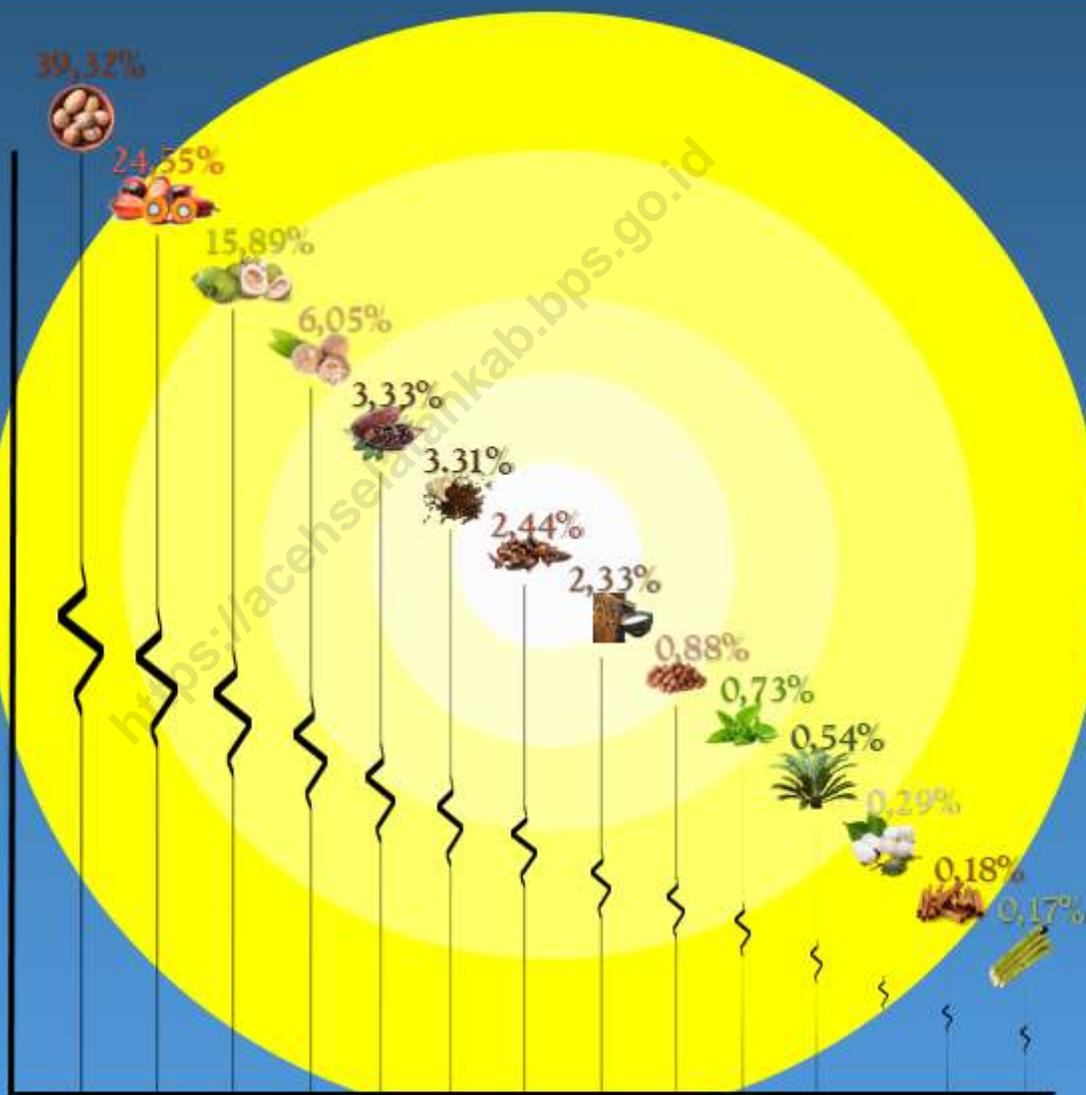
Kecamatan Subdistrict	Volume Timbulan Sampah per Hari (M ³)	Volume Sampah yang Ditangani per Hari (M ³)	Volume Sampah yang Ditangani per Hari (Ton)
(1)	(2)	(3)	(4)
Trumon	11,43	0	0
Trumon Timur	16,31	0	0
Trumon Tengah	12,81	0	0
Bakongan	11,33	0	0
Bakongan Timur	12,19	0	0
Kota Bahagia	14,02	0	0
Kluet Selatan	28,99	0	0
Kluet Timur	21,50	0	0
Kluet Utara	53,49	0	0
Pasie Raja	36,54	2,57	0,85
Kluet Tengah	14,71	0	0
Tapaktuan	49,34	30,00	9,9
Samadua	33,50	1,71	0,57
Sawang	32,93	0,86	0,28
Meukek	43,20	0	0
Labuhanhaji	27,79	0	0
Labuhanhaji Timur	20,74	0	0
Labuhanhaji Barat	36,40	0	0
Aceh Selatan	477,23	35,14	11,6

Sumber/Source: Dinas Lingkungan Hidup Kabupaten Aceh Selatan/ Environmental Office of Aceh Selatan District

Tabel 4.3.21 Indeks Pembangunan Manusia dan Komponennya Kabupaten Aceh Selatan, 2016-2018
Human Development Index and Components of Aceh Selatan Regency, 2016-2018

	Komponen <i>Components</i>	Satuan	2016	2017	2018
	(1)	(2)	(3)	(4)	(5)
1	Angka Harapan Hidup <i>Life Expectansy</i>	tahun/year	63.75	63.89	64,02
2	Harapan Lama Sekolah <i>Expected Years of Schooling</i>	tahun/year	13.53	13.8	14,15
3	Rata-rata Lama Sekolah <i>Mean Years of Schooling</i>	tahun/year	8,02	8.33	8,38
4	Pengeluaran per Kapita Disesuaikan <i>Purchasing Power Parity</i>	ribu rupiah/orang/tahun <i>thousand rupiah/person/year</i>	7 397	7 567	7 891
	Indeks Pembangunan Manusia <i>Human Development Index</i>	Xxx	64.13	65.03	65.92

Sumber/Source: Badan Pusat Statistik Kabupaten Aceh Selatan/BPS-Statistics of Aceh Selatan Regency



Luas Tanam Perkebunan Menurut Jenis Tanaman di Kab. Aceh Selatan

PENJELASAN TEKNIS

1.1 **Lahan sawah** adalah lahan pertanian yang berpetak-petak dan dibatasi oleh pematang (galengan), saluran untuk menahan/ menyalurkan air, yang biasanya ditanami padi sawah tanpa memandang dari mana diperoleh atau status lahan tersebut. Lahan yang dimaksud termasuk lahan yang terdaftar di Pajak Bumi Bangunan, luran Pembangunan Daerah, lahan bengkok, lahan serobotan, lahan rawa yang ditanami padi dan lahan bekas tanaman tahunan yang telah dijadikan sawah, baik yang ditanami padi, palawija atau tanaman semusim lainnya.

2.1 Data pokok tanaman pangan yang dikumpulkan adalah luas panen dan produktivitas (hasil per hektar). Produksi tanaman pangan merupakan hasil perkalian antara luas panen dengan produktivitas. Pengumpulan data luas panen dilakukan setiap bulan dengan pendekatan area kecamatan di seluruh wilayah Indonesia. Pengumpulan data produktivitas dilakukan melalui pengukuran langsung pada plot ubinan berukuran 2½ m x 2½ m. Pengumpulan data produktivitas dilakukan setiap subround (empat bulanan) pada waktu panen petani.

TECHNICAL NOTES

1.1 **Wetland** is agricultural land that separated by small dykes to resist water, where the main crop is usually wetland paddy without considering where it is got from or the status of the land. It includes the land that is registered at land income tax office, regional development contribution, 'bengkok' land, illegal ownership, swamps for rice cultivation, and annual crop land mark that has been used as rice field, which are both planted with paddy, secondary crops or the other seasonal crops.

2.1 The main food crops data collected consists of harvested area and productivity (yield per hectare). Food crops production is generated by harvested area multiplied by productivity. The harvested area data is collected every month using sub district area approach in all sub district in Indonesia. The productivity data collection is conducted by a direct measurement in 2½m x 2½m crop cutting plot. The productivity measurement is conducted in every subround (four monthly) at the time when farmers are harvesting their crops.

3.1 Data produksi padi dan palawija yang disajikan adalah dalam kualitas: gabah kering giling (padi), pipilan kering (jagung), biji kering (kedelai dan kacang tanah), dan umbi basah (ubi kayu dan ubi jalar).

3.1 *Production of paddy and secondary crops data are presented in the form of: dry unhusked rice (paddy), dry loose maize (maize), dry shells crops (soybeans and peanuts), and fresh roots (cassava and sweet potatoes).*

4.1 **Tanaman sayuran dan buah-buahan semusim**

Tanaman sayuran semusim adalah tanaman sumber vitamin, garam mineral dan lain-lain yang dikonsumsi dari bagian tanaman yang berupa daun, bunga, buah, dan umbinya, yang berumur kurang dari satu tahun.

Tanaman buah-buahan semusim adalah tanaman sumber vitamin, garam mineral, dan lain-lain yang dikonsumsi dari bagian tanaman yang berupa buah, berumur kurang dari satu tahun, tidak berbentuk pohon/rumpun tetapi menjalar dan berbatang lunak.

4.1 **Seasonal vegetable and fruit plants**

Seasonal vegetable plants are plants which are the sources of vitamin, mineral salt, etc, consumed from the part of the plant in the form of leaf, flower, fruit, and root with the age of less than one year.

Seasonal fruit plants are plants which are the sources of vitamin, mineral salt, etc, consumed from the part of the plant in the form of fruits. These plants are creeps with the age of less than one year.

5.1 **Tanaman buah-buahan dan sayuran tahunan**

Tanaman buah-buahan tahunan adalah tanaman sumber vitamin, garam mineral, dan lain-lain yang dikonsumsi dari bagian tanaman yang berupa buah dan merupakan tanaman tahunan.

Tanaman sayuran tahunan adalah tanaman sumber vitamin, garam mineral, dan lain-lain yang dikonsumsi dari bagian tanaman yang berupa daun

5.1 **Annual fruit and vegetable plants**

Annual fruit plants are plants which are the sources of vitamin, contained mineral salt, etc, consumed from the part of plant in the form of fruit and more than one year of age.

Annual vegetable plants are plants which are the sources of vitamin, contained mineral salt, etc, consumed from the part of the plant in the form of vegetable and more than one year of age.

dan atau buah yang berumur lebih dari satu tahun.

- 6.1 **Produksi hortikultura** adalah hasil menurut bentuk produk dari setiap tanaman sayuran, buah-buahan, biofarmaka dan tanaman hias yang diambil berdasarkan luas yang dipanen/tanaman yang menghasilkan pada bulan/triwulan laporan.
- 7.1 Data Statistik Kehutanan sebagian besar merupakan data sekunder yang bersumber dari Dinas Kehutanan dan Perkebunan Kabupaten Aceh Selatan.
- 8.1 **Kawasan hutan** adalah wilayah tertentu yang berupa hutan, yang ditunjuk dan atau ditetapkan oleh pemerintah untuk dipertahankan keberadaannya sebagai hutan tetap. Hal ini untuk menjamin kepastian hukum mengenai status kawasan hutan, letak batas dan luas suatu wilayah tertentu yang sudah ditunjuk menjadi kawasan hutan tetap.
- 9.1 Kawasan hutan Indonesia ditetapkan oleh Menteri Kehutanan dalam bentuk Surat Keputusan Menteri Kehutanan tentang Penunjukan Kawasan Hutan dan Perairan Provinsi. Penunjukan Kawasan Hutan ini disusun berdasarkan hasil pemaduserasian antara Rencana Tata Ruang Wilayah
- 6.1 **Horticulture production** is the standard production quantity form of vegetable, fruit, medicinal and ornamental plant based on harvested area/the number of production plants reported monthly/quarterly.
- 7.1 Most of forestry statistics are secondary data obtained from the Forestry and Plantation Office of Aceh Selatan Regency.
- 8.1 **Forest Area** is a specific territory of forest ecosystem determined and or decided by the government as a permanent forest. Such decision is important to maintain the size of forest area and to ensure its legitimation and boundary demarcation of permanent forest.
- 9.1 Indonesian forest area is determined by the Minister of Forestry in the format of Ministerial Decree on the Designation of Provincial Forest Area and Inland Water, Coastal and Marine Ecosystem. The designation of Forest Area is formulated based on integrated and harmonized of Provincial Spatial Planning (RTRWP) and Forest Land Use by Concensus (TGHK).

Provinsi (RTRWP) dengan Tata Guna Hutan Kesepakatan (TGHK).

10.1 Penunjukan kawasan hutan mencakup pula kawasan perairan yang menjadi bagian dari Kawasan Suaka Alam (KSA) dan Kawasan Pelestarian Alam (KPA).

11.1 **Kawasan Suaka Alam (KSA)** adalah kawasan dengan ciri khas tertentu, baik di darat maupun di perairan yang mempunyai fungsi pokok sebagai kawasan pengawetan keanekaragaman tumbuhan dan satwa serta ekosistemnya, yang juga berfungsi sebagai wilayah sistem penyangga kehidupan.

12.1 **Kawasan Pelestarian Alam (KPA)** adalah kawasan dengan ciri khas tertentu, baik di darat maupun di perairan yang mempunyai fungsi pokok perlindungan sistem penyangga kehidupan, pengawetan keanekaragaman jenis tumbuhan dan satwa, serta pemanfaatan secara lestari sumber daya alam hayati dan ekosistemnya.

13.1 Berdasarkan Undang-Undang No. 41 Tahun 1999 tentang Kehutanan, kawasan hutan dibagi ke dalam

10.1 *The designation of forest area in some cases also cover inland water, coastal and marine ecosystem that may become part of Sanctuary Reserve Area (KSA) and Nature Conservation Area (KPA).*

11.1 **A Sanctuary Reserve Area** is a specific terrestrial or aquatic area having specific criteria for preserving biodiversity plant and animal as well as ecosystem, which also serve as life support system.

12.1 **A Nature Conservation Area** is a specific terrestrial or aquatic area whose main function is to serve life support system and preserve diversity of plant and animal species, as well as to provide a sustainable utilization of living resources and their ecosystems.

13.1 *In accordance to the Act on Forestry No. 41/1999, forest area is categorized as Conservation Forest, Protection Forest and Production Forest.*

14.1 **Conservation Forest** is a forest area having specific characteristic established for the purposes of

kelompok Hutan Konservasi, Hutan Lindung, dan Hutan Produksi.

conservation of animal and plant species as well as their ecosystem.

14.1 **Hutan Konservasi** adalah kawasan hutan dengan ciri khas tertentu, yang mempunyai fungsi pokok pengawetan keanekaragaman tumbuhan dan satwa serta ekosistemnya.

15.1 **Protection Forest** is a forest area designated to serve life support system, maintain hydrological system, prevent of flood, erosion control, seawater intrusion, and maintain soil fertility.

15.1 **Hutan Lindung** adalah kawasan hutan yang mempunyai fungsi pokok sebagai perlindungan sistem penyangga kehidupan untuk mengatur tata air, mencegah banjir, mengendalikan erosi, mencegah intrusi air laut, dan memelihara kesuburan tanah.

16.1 **Production Forest** is a forest area designated mainly to promote sustainable forest production. Production forest is classified as permanent production forest, limited production forest, and convertible production forest.

16.1 **Hutan Produksi** adalah kawasan hutan yang mempunyai fungsi pokok memproduksi hasil hutan. Hutan produksi terdiri dari Hutan Produksi Tetap (HP), Hutan Produksi Terbatas (HPT), dan Hutan Produksi yang dapat dikonversi.

17.1 Conservation Forest is divided into: Sanctuary Reserve area consists of Strict Nature Reserve and Wildlife Sanctuary.

17.1 Hutan Konservasi terdiri dari: Kawasan suaka alam berupa Cagar Alam (CA) dan Suaka Margasatwa (SM); kawasan pelestarian alam berupa Taman Nasional (TN), Taman Hutan Raya (THR), dan Taman Wisata Alam (TWA); Taman Buru (TB).

Nature conservation area consists of National Park (TN), Grand Forest Park (THR), and Nature Recreation Park (TWA); Game Hunting Park (TB)

Game Hunting Park is forest area devoted for game hunting recreation.

18.1 The main product of commercial forest operation is log. The log is harvested from various sources such as natural

Taman Buru adalah kawasan hutan yang ditetapkan sebagai tempat wisata berburu.

18.1 Produksi hasil hutan utama yang dihasilkan dari hutan adalah kayu bulat. Produksi kayu bulat ini dihasilkan dari hutan alam melalui kegiatan perusahaan Hak Pengusahaan Hutan (HPH/IUPHHK), kegiatan ijin pemanfaatan kayu (IPK) dalam rangka pembukaan wilayah hutan, pembangunan Hutan Tanaman Industri (HTI), serta kegiatan hutan rakyat.

19.1 **Kayu Gergajian** merupakan kayu hasil konversi kayu bulat dengan menggunakan mesin gergaji, mempunyai bentuk yang teratur dengan sisi-sisi sejajar dan sudut-sudutnya siku dengan ketebalan tidak lebih dari 6 cm dan kadar air tidak lebih dari 18 persen. Kayu gergajian yang diolah langsung dari kayu bulat, wajib didukung dengan dokumen yang sah.

20.1 **Kayu Lapis** adalah panel kayu yang tersusun dari lapisan veneer dibagian luarnya, sedangkan dibagian intinya (core) bisa berupa veneer atau material lain, diikat dengan lem kemudian dipress (ditekan) sedemikian rupa sehingga menjadi panel yang kuat. Termasuk dalam artian ini adalah kayu lapis yang dilapisi lagi dengan material lain.

forest granted to concessionaires (IUPHHK/HPH), land clearing activities (IPK), industrial forest plantation (HTI) and community forest.

19.1 **Sawn Timber** constitutes a sawmill product derived from logs as raw material. The product is characterized with regular forms having parallel sides at right angle to each other, thickness not more than 6 cm and moisture content not to exceed 18 percent. Sawn timber produced directly from logs must be certified by a legal document.

20.1 **Plywood** is wood panel consisting of layers pressed together in between veneers; the core may be veneer or some other material, bound together with glue and pressed tightly together to make a strong panel. Included to this definition is plywood covered with other materials.

21.1 *Data of domestic livestock population and the number of animals slaughtered are obtain from the Agriculture Office of Aceh Selatan Regency.*

21.1 Data populasi ternak dan jumlah pemotongan ternak bersumber dari Dinas Pertanian Kabupaten Aceh Selatan.

22.1 Data statistik perikanan merupakan data sekunder yang bersumber dari Dinas Kelautan dan Perikanan Kabupaten Aceh Selatan. Statistik perikanan dibedakan atas data Perikanan Tangkap dan Perikanan Budidaya. Perikanan Tangkap diklasifikasikan atas penangkapan ikan di laut dan penangkapan ikan di perairan umum. Perikanan Budidaya diklasifikasikan atas jenis budidaya yaitu budidaya laut, tambak, kolam, karamba, jaring apung, dan sawah.

23.1 Rumah Tangga Perikanan Budidaya adalah rumah tangga yang melakukan kegiatan budidaya ikan/binatang air lainnya/tanaman air dengan tujuan sebagian/seluruh hasilnya untuk dijual.

22.1 *Fishery Statistics are secondary data obtained from the Marine and Fisheries Office of Aceh Selatan Regency. Fishery statistics are categorized into capture fisheries and aquaculture. Capture fisheries are further classified into marine capture fisheries and inland open water capture fisheries. Aquaculture are further classified into several types of culture: marine culture, brackish water pond, fresh water pond, cage, floating net, and fish breeding in paddy fields.*

23.1 **An aquaculture fishery household** is a household conducting activities in culturing fishes/other aquatic animals/aquatic plants, for which the products are wholly or partly to be sold. different types of parameters.

ULASAN**DESCRIPTION****Tanaman Pangan**

Total luas lahan sawah di Kabupaten Aceh Selatan tahun 2018 adalah 7.816,59 hektar. Kecamatan dengan luas lahan sawah terluas adalah Kluet Utara, Kluet Selatan, kemudian Kluet Timur dengan masing-masing memiliki luas 1.746,11, 1.088,56, dan 1.062,61 hektar. Dari total luas lahan sawah yang ada, luas lahan sawah yang menghasilkan padi adalah 14.841 hektar.

Selain padi, tanaman pangan lain juga dihasilkan di Kabupaten Aceh Selatan, diantaranya jagung, kedelai, kacang tanah, kacang hijau, ubi kayu, dan ubi jalar. Luas panen terbesar dari tanaman-tanaman pangan tersebut adalah kacang tanah, dengan luas panen 105 hektar. Penghasil kacang tanah terbesar tahun 2018 adalah Kecamatan Sawang kemudian Meukek, dengan luas panen kacang tanah masing-masing sebesar 45 dan 16 hektar.

Perkebunan

Pala merupakan tanaman perkebunan yang memiliki luas tanam terbesar di Kabupaten Aceh Selatan, yaitu 16.941 hektar. Luas tanam pala paling banyak ada di Kecamatan Meukek (4.473 hektar) dan Kecamatan Tapaktuan (2.123 hektar). Pada tahun 2018, produksi pala Kabupaten Aceh Selatan mencapai 5.251 ton; Kecamatan Meukek memproduksi 1.821 ton dan Kecamatan Tapaktuan memproduksi 369 ton.

Food Crops

Total area of wetland in Aceh Selatan Regency in 2018 was 7,816.59 hectares. Subdistricts with the largest wetland area is Kluet Utara, Kluet Selatan, then Kluet Timur with 1,746.11, 1,088.56, and 1,062.61 hectares, respectively. Of the total area of wetland, land that produces rice paddy is 14,841 hectares.

Besides rice, other crops are also produced in Aceh Selatan Regency, are corn, soybeans, peanuts, mungbeans, cassava, and sweet potatoes. The largest harvested area of crops are corn, with an area of 8,986 hectares harvested. The largest maize producer in 2018 was the Trumon Timur Subdistrict then Trumon Tengah, with an area of corn harvested are 2,169 and 1,235 hectares, respectively.

Estate Crops

Nutmeg is a plantation crop that has largest planting area of Aceh Selatan Regency, which is 16,941 hectares. Most of nutmeg planting area are Meukek Subdistrict (4,473 hectares) and Tapaktuan Subdistrict (2,123 hectares). In 2018, Aceh Selatan Regency's nutmeg production reached 5,251 tons; Meukek Subdistrict produced 1,821 tons and Tapaktuan Subdistrict produced 369 tons.

Tanaman perkebunan lain yang memiliki luas tanam terbesar di Kabupaten Aceh Selatan adalah kelapa sawit, dengan luas tanam 10.578 hektar, dan total produksi 23,945 ton pada tahun 2018. Produksi dan luas tanam kelapa sawit terbesar berada di Kecamatan Trumon Timur, dengan produksi 3.810 ton dari 1.686 hektar luas yang ditanam.

Peternakan

Berdasarkan jenis ternak, populasi ternak paling banyak di Kabupaten Aceh Selatan adalah kambing (20.397 ekor). Populasi kambing tersebar di seluruh kecamatan Kabupaten Aceh Selatan. Kecamatan Kluet Utara, Pasie Raja, dan Kluet Selatan adalah kecamatan yang memiliki populasi ternak cukup banyak, yaitu 2.285, 1.800, 1.708 ekor.

Selanjutnya apabila dilihat menurut jenis unggas, ayam kampung merupakan populasi unggas terbanyak di Kabupaten Aceh Selatan, yaitu 207.696 ekor. Populasi ayam kampung tiga terbanyak terdapat di Kecamatan Meukek (32.000 ekor), Labuhanhaji Timur (28.854 ekor), dan Labuhanhaji Barat (27.242 ekor).

Perikanan

Secara umum, baik ditangkap di laut maupun perairan umum, produksi perikanan tangkap di Kabupaten Aceh Selatan tahun 2018 meningkat dibanding 3 tahun sebelumnya. Produksi ikan Kabupaten Aceh Selatan tahun 2018 adalah 32.818,45 ton, meningkat 8.795,84 ton dari 3 tahun

Other plantation crops crop that has largest planting area of Aceh Selatan Regency is oil palm, with 10,578 hectares of planting area and total production of 23,945 tons in 2018. The largest of production and planting area of oil palm is in Trumon Timur Subdistrict, with a production of 3,810 tons from 1,686 hectares planted.

Livestock

Based on the type of livestock, the most livestock population in Aceh Selatan Regency is a goat (20,397 goats). Goat population is spread throughout the subdistrict of Aceh Selatan Regency. Trumon Subdistrict, Kluet Selatan, Kluet Timur, Kluet Utara, Pasie Raja, Sawang, Labuhanhaji, and Labuhanhaji Barat is subdistricts that has a lot of livestock population, that is 2,285, 1,800, 1,708 goats.

Furthermore, according to the type of poultry, native chicken is the largest populations in Aceh Selatan Subdistrict, is 207,696 native chickens. The three highest one is in Meukek Subdistrict (32,000 native chicken), Labuhanhaji Timur (28,854 chicken), and Labuhanhaji Barat (27,242 chicken).

Fishery

In general, both were arrested at sea and inland waters, fisheries production in Aceh Selatan Regency in 2018 increased over the 3 years ago. Aceh Selatan Regency's fish production in 2018 was

sebelumnya. Dari total produksi perikanan tangkap tahun 2018, 99,68 persen ikan ditangkap di laut. Kecamatan Sawang adalah penghasil ikan terbesar di tahun 2018, yaitu 11.994,28 ton.

32.818,45 tons, an increase of 8,795.84 tons from the 3 years ago. Of the total fisheries production in 2018, 99.68 percent of the fish is caught in the ocean. Sawang Subdistrict is the largest fish producer in 2018, ie 11,994.28 tons.

<https://acehselatankab.bps.go.id>

5.1 TANAMAN PANGAN/FOOD CROPS

Tabel 5.1.1 Luas Panen Padi Menurut Kecamatan di Kabupaten Aceh Selatan (ha), 2018
Table 5.1.1 Harvested Area of Paddy by Sub District in Aceh Selatan Regency (ha), 2018

	Kecamatan Subdistrict	Luas Panen (ha) Harvested Area (ha)
	(1)	(2)
1	Trumon	1,9
2	Trumon Timur	0
3	Trumon Tengah	77,9
4	Bakongan	0
5	Bakongan Timur	616,5
6	Kota Bahagia	447,1
7	Kluet Selatan	1 266,7
8	Kluet Timur	1 447,5
9	Kluet Utara	2 875,5
10	Pasie Raja	1 500,4
11	Kluet Tengah	941,6
12	Tapaktuan	0
13	Samadua	649,2
14	Sawang	726,3
15	Meukek	785,6
16	Labuhanhaji	588,7
17	Labuhanhaji Timur	1 233
18	Labuhanhaji Barat	1 652,6
	Aceh Selatan	14 810,8

Sumber/Source: BPS, Laporan Statistik Pertanian (SP) Tanaman Pangan/BPS-Statistic Indonesia, Agriculture Statistic Report of Food Crops

Tabel 5.1.2 **Produksi dan Produktivitas Padi di Kabupaten Aceh Selatan, 2018**
Table *Rice Production and Productivity by Sub District in Aceh Selatan Regency, 2018*

Kecamatan Subdistrict	Produksi Padi X (ton GKG) Paddy Production X (ton GKG)
(1)	(2)
Produksi (ton)/ <i>Production (ton)</i>	104 105,11
Produktivitas (ton/ha)/ <i>Productivity (ton/ha)</i>	7 029

Sumber/Source: BPS, Laporan Statistik Pertanian (SP) Tanaman Pangan/BPS-Statistic Indonesia, *Agriculture Statistic Report of Food Crops*

Tabel 5.1.3 Luas Panen Kacang Tanah, Kacang Hijau, Ubi Kayu, Ubi Jalar Menurut Kecamatan di Kabupaten Aceh Selatan (hektar), 2018
Table *Harvested Area of Peanut, Mungbean, Cassava, and Sweet Potato by Subdistrict in Aceh Selatan Regency (hectare), 2018*

	Kecamatan Subdistrict	Kacang Tanah Peanut	Kacang Hijau Mungbean	Ubi Kayu Cassava	Ubi Jalar Sweet Potato
	(1)	(2)	(3)	(4)	(5)
1	Trumon	3	-	10	4
2	Trumon Timur	14	11	7	16
3	Trumon Tengah	9	5	9	3
4	Bakongan	3	-	-	-
5	Bakongan Timur	-	-	-	-
6	Kota Bahagia	-	-	9	36
7	Kluet Selatan	7	-	-	4
8	Kluet Timur	-	-	-	-
9	Kluet Utara	-	-	-	-
10	Pasie Raja	-	-	-	4
11	Kluet Tengah	3	-	4	-
12	Tapaktuan	-	-	-	-
13	Samadua	3	4	1	-
14	Sawang	45	-	-	-
15	Meukek	16	-	-	-
16	Labuhanhaji	1	-	-	-
17	Labuhanhaji Timur	-	-	-	-
18	Labuhanhaji Barat	1	-	5	-
	Aceh Selatan	105	20	45	5

Sumber/Source: Dinas Pertanian Kabupaten Aceh Selatan/Agriculture Office of Aceh Selatan Regency

Tabel 5.1.4 Produksi Kacang Tanah, Kacang Hijau, Ubi Kayu, Ubi Jalar Menurut Kecamatan di Kabupaten Aceh Selatan (hektar), 2018
Harvested Area of, Peanut, Mungbean, Cassava, and Sweet Potato by Subdistrict in Aceh Selatan Regency (hectare), 2018

	Kecamatan Subdistrict	Kacang Tanah Peanut	Kacang Hijau Mungbean	Ubi Kayu Cassava	Ubi Jalar Sweet Potato
	(1)	(2)	(3)	(4)	(5)
1	Trumon	5,40	0	95	20
2	Trumon Timur	25	15,40	66,50	80
3	Trumon Tengah	16,29	7,25	85,50	15
4	Bakongan	5,40	0	0	0
5	Bakongan Timur	0	0	0	0
6	Kota Bahagia	0	0	0	0
7	Kluet Selatan	12,39	0	76,50	180
8	Kluet Timur	0	0	0	20
9	Kluet Utara	0	0	0	0
10	Pasie Raja	0	0	0	0
11	Kluet Tengah	5,61	0	34	20
12	Tapaktuan	0	0	0	0
13	Samadua	5,40	5,60	8	0
14	Sawang	76,05	0	0	0
15	Meukek	31,84	0	0	0
16	Labuhanhaji	1,80	0	0	0
17	Labuhanhaji Timur	0	0	0	0
18	Labuhanhaji Barat	1,80	0	40	0
	Aceh Selatan	187,04	28,25	405,50	335

Sumber/Source: Dinas Pertanian Kabupaten Aceh Selatan/Agriculture Office of Aceh Selatan Regency

5.2 HORTIKULTURA/HORTICULTURE

Tabel 5.2.1 Luas Panen Tanaman Sayuran Menurut Kecamatan dan Jenis Tanaman di Kabupaten Aceh Selatan (ha), 2017 dan 2018
Harvested Area of Vegetables by Sub District and Kind of Plant in Aceh Selatan Regency (ha), 2017 and 2018

Kecamatan Subdistrict	Bawang Merah <i>Shallot</i>		Cabai <i>Chilli</i>		Kentang <i>Potato</i>		Kubis <i>Cabbage</i>	
	2017	2018	2017	2018	2017	2018	2017	2018
(1)	(2)	(3)	(4)	(5)	(6)	(7)	(8)	(9)
1 Trumon	0	0	4	4	0	0	0	0
2 Trumon Timur	0	0	29	18	0	0	0	0
3 Trumon Tengah	0	0	18	15	0	0	0	0
4 Bakongan	0	0	5	3	0	0	0	0
5 Bakongan Timur	0	0	7	9	0	0	0	0
6 Kota Bahagia	1	0	7	10	0	0	0	0
7 Kluet Selatan	0	0	9	4	0	0	0	0
8 Kluet Timur	1	0	2	3	0	0	0	0
9 Kluet Utara	0	0	10	5	0	0	0	0
10 Pasie Raja	4	0	32	23	0	0	0	0
11 Kluet Tengah	0	0	6	5	0	0	0	0
12 Tapaktuan	0	0	2	1	0	0	0	0
13 Samadua	1	0	5	5	0	0	0	0
14 Sawang	0	0	10	9	0	0	0	0
15 Meukek	0	0	11	18	0	0	0	0
16 Labuhanhaji	0	0	4	2	0	0	0	0
17 Labuhanhaji Timur	0	0	2	1	0	0	0	0
18 Labuhanhaji Barat	0	0	7	6	0	0	0	0
Aceh Selatan	7	0	170	141	0	0	0	0

Sumber/Source: BPS, Statistik Pertanian Hortikultura SPH-SBS/BPS-Statistic Indonesia, Agriculture Statistic for Horticulture SPH-SBS

Tabel 5.2.2 Produksi Tanaman Sayuran Menurut Kecamatan dan Jenis Tanaman di Kabupaten Aceh Selatan (kuintal), 2017 dan 2018
Production of Vegetables by Sub District and Kind of Plant in Aceh Selatan Regency (quintal), 2017 dan 2018

Kecamatan Subdistrict	Bawang Merah Shallot		Cabai Chilli		Kentang Potato		Kubis Cabbage	
	2017	2018	2017	2018	2017	2018	2017	2018
(1)	(2)	(3)	(4)	(5)	(6)	(7)	(8)	(9)
1 Trumon	0	0	30	62	0	0	0	0
2 Trumon Timur	0	0	832	200	0	0	0	0
3 Trumon Tengah	0	0	393	224	0	0	0	0
4 Bakongan	0	0	46	27	0	0	0	0
5 Bakongan Timur	0	0	38	70	0	0	0	0
6 Kota Bahagia	40	0	91	30	0	0	0	0
7 Kluet Selatan	0	0	304	137	0	0	0	0
8 Kluet Timur	10	0	17	20	0	0	0	0
9 Kluet Utara	0	0	556	227	0	0	0	0
10 Pasie Raja	210	0	1 325	521	0	0	0	0
11 Kluet Tengah	0	0	700	574	0	0	0	0
12 Tapaktuan	0	0	9	11	0	0	0	0
13 Samadua	20	0	193	64	0	0	0	0
14 Sawang	0	0	116	42	0	0	0	0
15 Meukek	0	0	190	128	0	0	0	0
16 Labuhanhaji	0	0	20	8	0	0	0	0
17 Labuhanhaji Timur	0	0	660	275	0	0	0	0
18 Labuhanhaji Barat	0	0	1 105	520	0	0	0	0
Aceh Selatan	280	0	6 625	3 140	0	0	0	0

Sumber/Source: BPS, Statistik Pertanian Hortikultura SPH-SBS/BPS-Statistic Indoensia, Agriculture Statistic for Horticulture SPH-SBS

Tabel 5.2.3 Luas Panen Tanaman Sayuran Menurut Kecamatan dan Jenis Tanaman di Kabupaten Aceh Selatan (ha), 2017 dan 2018
Table *Harvested Area of Vegetables by Sub District and Kind of Plant in Aceh Selatan Regency (ha), 2017 dan 2018*

Jenis Tanaman <i>Kind of Plants</i>		2017	2018
(1)		(4)	(5)
1	Bayam	46	70
2	Kangkung	55	60
3	Cabai Rawit	66	59
4	Ketimun	83	66
5	Terung	85	58
6	Kacang Panjang	93	84

Sumber/Source: BPS, Statistik Pertanian Hortikultura SPH-SBS/BPS-Statistic Indonesia, Agriculture Statistic for Horticulture SPH-SBS

Tabel 5.2.4 Produksi Tanaman Sayuran Menurut Kecamatan dan Jenis Tanaman di Kabupaten Aceh Selatan (kuintal), 2017 dan 2018
Production of Vegetables by Sub District and Kind of Plant in Aceh Selatan Regency (quintal), 2017 dan 2018

	Jenis Tanaman <i>Kind of Plants</i>	2017	2018
	(1)	(4)	(5)
1	Bayam	556	573
2	Kangkung	1 363	890
3	Cabai Rawit	2 227	1 231
4	Ketimun	1 794	980
5	Terung	2 229	1 850
6	Kacang Panjang	2 760	1 401

Sumber/Source: BPS, Statistik Pertanian Hortikultura SPH-SBS/BPS-Statistic Indoensia, Agriculture Statistic for Horticulture SPH-SBS

Tabel 5.2.5 Luas Panen Tanaman Biofarmaka Menurut Kecamatan dan Jenis Tanaman di Kabupaten Aceh Selatan (m²), 2017 dan 2018
Harvested Area of Medicinal Plants by Sub District and Kind of Plant in Aceh Selatan Regency (m²), 2017 and 2018

Kecamatan Sub District	Jahe/Ginger		Laos/Lengkuas/Galanga	
	2017	2018	2017	2018
(1)	(2)	(3)	(4)	(5)
1 Trumon	85	970	85	120
2 Trumon Timur	250	2 100	457	2 780
3 Trumon Tengah	60	374	60	295
4 Bakongan	0	0	0	0
5 Bakongan Timur	0	0	0	0
6 Kota Bahagia	0	0	0	0
7 Kluet Selatan	72 775	0	0	0
8 Kluet Timur	0	0	0	0
9 Kluet Utara	0	0	0	0
10 Pasie Raja	50	150	100	90
11 Kluet Tengah	300	0	100	0
12 Tapaktuan	3 200	3 900	40	60
13 Samadua	0	0	0	0
14 Sawang	0	0	0	0
15 Meukek	5 557	5 987	3	7
16 Labuhanhaji	200	0	50	25
17 Labuhanhaji Timur	0	0	0	0
18 Labuhanhaji Barat	7 500	6 500	2 500	2 500
Aceh Selatan	89 977	19 981	3 395	5 877

Sumber/Source: BPS, Statistik Pertanian Hortikultura SPH-TBF/BPS-Statistic Indonesia, Agriculture Statistic for Horticulture SPH-TBF

Lanjutan/Continued Table 5.2.5

Kecamatan Subdistrict	Kencur/ East Indian Galangal		Kunyit/ Turmeric	
	2017	2018	2017	2018
(1)	(6)	(7)	(8)	(9)
1 Trumon	70	100	0	0
2 Trumon Timur	0	0	1 000	2 400
3 Trumon Tengah	255	315	80	400
4 Bakongan	0	0	0	0
5 Bakongan Timur	0	0	0	0
6 Kota Bahagia	0	0	0	0
7 Kluet Selatan	0	0	0	0
8 Kluet Timur	0	0	0	0
9 Kluet Utara	0	0	0	0
10 Pasie Raja	0	0	250	70
11 Kluet Tengah	1 000	0	500	0
12 Tapaktuan	0	0	65	95
13 Samadua	0	0	0	0
14 Sawang	0	0	0	0
15 Meukek	2	8	0	0
16 Labuhanhaji	50	25	250	100
17 Labuhanhaji Timur	0	0	0	0
18 Labuhanhaji Barat	0	150	3 750	6 750
Aceh Selatan	1 377	598	5 895	9 815

Sumber/Source: BPS, Statistik Pertanian Hortikultura SPH-SBS/BPS-Statistic Indoensia, Agriculture Statistic for Horticulture SPH-SBS

Tabel 5.2.6 Produksi Tanaman Biofarmaka Menurut Kecamatan dan Jenis Tanaman di Kabupaten Aceh Selatan (kg), 2017 dan 2018
Production of Medicinal Plants by Sub District and Kind of Plant in Aceh Selatan Regency (kg), 2017 and 2018

Kecamatan Sub District	Jahe/Ginger		Laos/Lengkuas/Galanga	
	2017	2018	2017	2018
(1)	(2)	(3)	(4)	(5)
1 Trumon	55	1 169	165	138
2 Trumon Timur	2 550	30 175	3 894	40.750
3 Trumon Tengah	275	2 346	301	2.105
4 Bakongan	0	0	0	0
5 Bakongan Timur	0	0	0	0
6 Kota Bahagia	0	0	0	0
7 Kluet Selatan	70 175	0	0	0
8 Kluet Timur	0	0	0	0
9 Kluet Utara	0	0	0	0
10 Pasie Raja	50	500	100	350
11 Kluet Tengah	900	0	700	0
12 Tapaktuan	1 436	1 130	71	40
13 Samadua	0	0	0	0
14 Sawang	0	0	0	0
15 Meukek	5 557	5 890	5	7
16 Labuhanhaji	175	0	40	25
17 Labuhanhaji Timur	0	0	0	0
18 Labuhanhaji Barat	6 871	6 500	25 200	16.000
Aceh Selatan	88 044	47 710	30 476	59 415

Sumber/Source: BPS, Statistik Pertanian Hortikultura SPH-TBF/BPS-Statistic Indonesia, Agriculture Statistic for Horticulture SPH-TBF

Lanjutan/Continued Table 5.2.6

Kecamatan Subdistrict	Kencur/ East Indian Galangal		Kunyit/ Turmeric	
	2017	2018	2017	2018
(1)	(6)	(7)	(8)	(9)
1 Trumon	42	127	0	0
2 Trumon Timur	0	0	4 300	34 975
3 Trumon Tengah	255	992	310	2 394
4 Bakongan	0	0	0	0
5 Bakongan Timur	0	0	0	0
6 Kota Bahagia	0	0	0	0
7 Kluet Selatan	0	0	0	0
8 Kluet Timur	0	0	0	0
9 Kluet Utara	0	0	0	0
10 Pasie Raja	0	0	250	150
11 Kluet Tengah	3 000	0	1 440	0
12 Tapaktuan	0	0	172	45
13 Samadua	0	0	0	0
14 Sawang	0	0	0	0
15 Meukek	2	8	0	0
16 Labuhanhaji	25	12	320	120
17 Labuhanhaji Timur	0	0	0	0
18 Labuhanhaji Barat	0	180	6 622	10 950
Aceh Selatan	3 324	1 319	13 414	48 634

Sumber/Source: BPS, Statistik Pertanian Hortikultura SPH-SBS/BPS-Statistic Indonesia, Agriculture Statistic for Horticulture SPH-SBS

Tabel 5.2.7 Luas Panen Tanaman Biofarmaka Menurut Kecamatan dan Jenis Tanaman di Kabupaten Aceh Selatan (m²), 2015-2018
Table *Harvested Area of Medicinal Plants by Sub District and Kind of Plant in Aceh Selatan Regency (m²), 2015-2018*

Jenis Tanaman <i>Kind of Plants</i>		2017	2018
(1)		(4)	(5)
1	Kapulaga	1200	2400

Sumber/Source: BPS, Statistik Pertanian Hortikultura SPH-TBF/BPS-Statistic Indoensia, *Agriculture Statistic for Horticulture SPH-TBF*

Tabel 5.2.8 Produksi Tanaman Biofarmaka Menurut Kecamatan dan Jenis Tanaman di Kabupaten Aceh Selatan (kg), 2015-2018
Table *Production of Medicinal Plants by Sub District and Kind of Plant in Aceh Selatan Regency (kg), 2015-2018*

Jenis Tanaman <i>Kind of Plants</i>		2017	2018
(1)		(4)	(5)
1	Kapulaga	858	306

Sumber/Source: BPS, Statistik Pertanian Hortikultura SPH-TBF/BPS-Statistic Indoensia, Agriculture Statistic for Horticulture SPH-TBF

Tabel 5.2.9 Produksi Buah-Buahan dan Sayuran Tahunan Menurut Kecamatan dan Jenis Tanaman di Kabupaten Aceh Selatan (kuintal), 2017 dan 2018

Production of Annual Fruits and Vegetables by Sub District and Kind of Plant in Aceh Selatan Regency (quintal), 2017 and 2018

Kecamatan Sub District	Mangga/Mango		Durian/Durian		Jeruk/Orange	
	2017	2018	2017	2018	2017	2018
(1)	(2)	(3)	(4)	(5)	(6)	(7)
1 Trumon	161	0	684	1 561	0	0
2 Trumon Timur	2 637	4 364	5 772	17 228	85	239
3 Trumon Tengah	5 067	2 295	13 318	4 638	89	67
4 Bakongan	205	0	89	0	0	0
5 Bakongan Timur	214	30	168	0	0	0
6 Kota Bahagia	334	154	903	568	195	200
7 Kluet Selatan	338	351	130	112	0	0
8 Kluet Timur	400	220	80	12	246	43
9 Kluet Utara	9 680	10 160	25 972	2 635	16 805	8 351
10 Pasie Raja	1 570	2 080	2 216	0	70	22
11 Kluet Tengah	3 590	0	3 780	0	0	0
12 Tapaktuan	468	1 231	849	0	0	0
13 Samadua	2 455	800	8 216	0	9	27
14 Sawang	470	880	84	336	283	392
15 Meukek	4 676	260	17 645	0	51	8
16 Labuhanhaji	466	70	91	170	20	7
17 Labuhanhaji Timur	1 116	255	5 356	400	0	0
18 Labuhanhaji Barat	4 400	2 880	6 650	6 560	1 410	1 840
Aceh Selatan	38 247	26 030	92 003	34 220	19 263	11 196

Sumber/Source: BPS, Statistik Pertanian Hortikultura SPH-SBS/BPS-Statistic Indoensia, Agriculture Statistic for Horticulture SPH-SBS

Lanjutan/Continued Table 5.2.9

Kecamatan Sub District	Pisang/Banana		Pepaya/Papaya		Salak/Salacca	
	2017	2018	2017	2018	2017	2018
(1)	(10)	(11)	(12)	(13)	(14)	(15)
1 Trumon	6 030	1 370	0	0	0	0
2 Trumon Timur	611	872	509	245	0	0
3 Trumon Tengah	277	399	74	600	0	0
4 Bakongan	18	26	0	0	0	0
5 Bakongan Timur	71	25	0	0	0	0
6 Kota Bahagia	34	70	86	62	0	0
7 Kluet Selatan	235	110	25	109	0	0
8 Kluet Timur	540	480	72	11	0	0
9 Kluet Utara	3 700	3 220	3 008	1 468	0	0
10 Pasie Raja	197	130	112	112	0	0
11 Kluet Tengah	81	70	0	0	0	0
12 Tapaktuan	142	295	15	16	0	0
13 Samadua	632	380	256	112	0	0
14 Sawang	30	120	90	120	0	0
15 Meukek	1 172	975	68	14	0	2
16 Labuhanhaji	87	59	20	23	0	0
17 Labuhanhaji Timur	6	5	19	20	0	0
18 Labuhanhaji Barat	1 930	1 770	380	445	0	0
Aceh Selatan	15 793	10 376	4 734	3 357	0	2

Sumber/Source: BPS, Statistik Pertanian Hortikultura SPH-SBS/BPS-Statistic Indonesia, Agriculture Statistic for Horticulture SPH-SBS

Tabel 5.2.10 Produksi Buah-buahan dan Sayuran Menurut Jenis Tanaman di Kabupaten Aceh Selatan (ton), 2015-2018
Table Production of Annual Fruits and Vegetables by Kind of Plant in Aceh Selatan Regency (ton), 2015-2018

Jenis Tanaman <i>Kind of Plants</i>		2017	2018
(1)	(4)	(5)	
1	Semangka	2 688	1 527
2	Melon	17	19
3	Alpukat	37	45
4	Belimbing	2 748	293
5	Duku/Langsat	5 316	2 693
6	Jambu Air	971	601
7	Jambu Biji	1 300	580
8	Manggis	7 677	1 045
9	Nangka/Cempedak	6 053	5 729
10	Nenas	164	87
11	Rambutan	22 926	8 740
12	Sawo	2 525	2 384
13	Sirsak	863	893
14	Sukun	1 557	1 261

Sumber/Source: BPS, Statistik Pertanian Hortikultura SPH-SBS/BPS-Statistic Indoensia, Agriculture Statistic for Horticulture SPH-SBS

5.3 PERKEBUNAN/*ESTATE CROPS*

Tabel 5.3.1 Luas Tanaman Perkebunan Menurut Kecamatan dan Jenis Tanaman di Kabupaten Aceh Selatan (hektar), 2018
Planted Area of Estate Crops by Subdistrict and Kind of Crops in Aceh Selatan Regency (hectare), 2018

Kecamatan <i>Subdistrict</i>	Kelapa Sawit <i>Oil Palm</i>		Kelapa <i>Coconut</i>		Karet <i>Rubber</i>		Kopi <i>Coffe</i>	
	2017	2018	2017	2018	2017	2018	2017	2018
(1)	(2)	(3)	(4)	(5)	(6)	(7)	(8)	(9)
1 Trumon	1 256	1 305	210	203	88	81	3	0
2 Trumon Timur	1 631	1 686	114	111	342	329	25	21
3 Trumon Tengah	1 462	1 512	125	114	48	41	15	10
4 Bakongan	925	925	422	413	36	31	4	3
5 Bakongan Timur	1 095	1 145	230	212	9	6	13	13
6 Kota Bahagia	1 207	1 259	147	133	37	32	38	27
7 Kluet Selatan	350	381	1 465	1440	0	0	26	19
8 Kluet Timur	1 278	1 278	110	112	41	6	38	28
9 Kluet Utara	320	348	774	831	0	0	61	63
10 Pasie Raja	319	356	685	679	30	25	72	69
11 Kluet Tengah	250	261	106	101	88	78	134	125
12 Tapaktuan	2	2	351	338	58	50	60	51
13 Samadua	5	5	356	344	65	62	73	73
14 Sawang	2	2	455	450	25	21	47	47
15 Meukek	8	8	612	598	0	0	549	551
16 Labuhanhaji	17	10	272	264	56	49	46	52
17 Labuhanhaji Timur	7	4	142	134	74	41	245	210
18 Labuhanhaji Barat	87	93	368	368	122	122	63	63
Aceh Selatan	10 221	10 578	6 944	6 845	1 092	1 003	1 512	1 425

Sumber/Source: Dinas Pertanian Kabupaten Aceh Selatan/Agriculture Office of Aceh Selatan Regency

Lanjutan Tabel/Continued Table 5.3.1

Kecamatan Sub District	Kakao Cocoa		Tebu Sugar Cane		Teh Tea		Tembakau Tobacco	
	2017	2018	2017	2018	2017	2018	2017	2018
(1)	(10)	(11)	(12)	(13)	(14)	(15)	(16)	(17)
1 Trumon	26	14	0	0	-	-	-	-
2 Trumon Timur	238	218	14	1.6	-	-	-	-
3 Trumon Tengah	48	36	4	0	-	-	-	-
4 Bakongan	21	12	0	0	-	-	-	-
5 Bakongan Timur	40	33	0	0	-	-	-	-
6 Kota Bahagia	204	132	0	0	-	-	-	-
7 Kluet Selatan	81	66	0	0	-	-	-	-
8 Kluet Timur	231	231	0	0	-	-	-	-
9 Kluet Utara	92	91	9	15	-	-	-	-
10 Pasie Raja	75	69	1	6	-	-	-	-
11 Kluet Tengah	142	153	0	0	-	-	-	-
12 Tapaktuan	26	26	2	2	-	-	-	-
13 Samadua	62	54	0	0	-	-	-	-
14 Sawang	22	22	12	15	-	-	-	-
15 Meukek	85	85	3	4	-	-	-	-
16 Labuhanhaji	27	27	4	4	-	-	-	-
17 Labuhanhaji Timur	36	36	0	0	-	-	-	-
18 Labuhanhaji Barat	128	128	9	10	-	-	-	-
Aceh Selatan	1 584	1 433	58	72	-	-	-	-

Sumber/Source: Dinas Pertanian Kabupaten Aceh Selatan/Agriculture Office of Aceh Selatan Regency

Lanjutan Tabel/Continued Table 5.3.1

Kecamatan Sub District	Pala Nutmeg		Pinang Nut		Kapuk Cotton Woods		Kemiri Candle	
	2017	2018	2017	2018	2017	2018	2017	2018
(1)	(18)	(19)	(20)	(21)	(22)	(23)	(24)	(25)
1 Trumon	8	3	142	119	1	0	13	7
2 Trumon Timur	40	65	181	214	7	1	50	40
3 Trumon Tengah	67	46	149	155	8	0.3	59	52
4 Bakongan	7	2	61	51	4	0	8	4
5 Bakongan Timur	127	198	115	128	1	0.2	13	11
6 Kota Bahagia	43	61	260	328	6	0.2	19	8
7 Kluet Selatan	28	31	40	40	10	0	11	5
8 Kluet Timur	59	30	123	193	9	0.2	53	35
9 Kluet Utara	375	451	70	104	33	4.5	38	47
10 Pasie Raja	960	1 138	147	221	25	1	11	22
11 Kluet Tengah	126	133	294	308	9	0.5	65	71
12 Tapaktuan	2 100	2 123	74	46	6	0.3	11	11
13 Samadua	1 757	1 789	73	78	3	0.2	14	9
14 Sawang	1 660	1 685	85	105	12	1.6	11	11
15 Meukek	4 284	4 473	192	204	10	0	20	20
16 Labuhanhaji	1 811	1 799	55	55	2	0.2	7	7
17 Labuhanhaji Timur	1 609	1 684	142	142	2	0.2	7	9
18 Labuhanhaji Barat	1 228	1 230	114	115	4	0.8	9	9
Aceh Selatan	16 289	16 941	2 317	2 606	152	123	419	378

Sumber/Source: Dinas Pertanian Kabupaten Aceh Selatan/Agriculture Office of Aceh Selatan Regency

Lanjutan Tabel/Continued Table 5.3.1

Kecamatan Sub District	Lada Pepper		Sagu Sago		Nilam Patchouli	
	2017	2018	2017	2018	2017	2018
(1)	(26)	(27)	(28)	(29)	(30)	(31)
1 Trumon	-	-	6	2	0	0
2 Trumon Timur	-	-	8	8	18	19
3 Trumon Tengah	-	-	5	2	12	14
4 Bakongan	-	-	14	14	0	0
5 Bakongan Timur	-	-	6	3	9	6
6 Kota Bahagia	-	-	5	0	12	14
7 Kluet Selatan	-	-	58	67	0	0
8 Kluet Timur	-	-	8	2	14	10
9 Kluet Utara	-	-	39	41	38	37
10 Pasie Raja	-	-	9	23	32	37
11 Kluet Tengah	-	-	2	0	41	52
12 Tapaktuan	-	-	4	3	24	18
13 Samadua	-	-	5	5	2	7
14 Sawang	-	-	7	7	22	13
15 Meukek	-	-	14	11	29	31
16 Labuhanhaji	-	-	16	16	29	29
17 Labuhanhaji Timur	-	-	8	5	19	12
18 Labuhanhaji Barat	-	-	23	23	17	17
Aceh Selatan	-	-	237	232	318	316

Sumber/Source: Dinas Pertanian Kabupaten Aceh Selatan/Agriculture Office of Aceh Selatan Regency

Lanjutan Tabel/*Continued Table 5.3.1*

Kecamatan Sub District	Cengkeh Clove		Cassiavera Cassiavera	
	2017	2018	2017	2018
(1)	(32)	(33)	(34)	(35)
1 Trumon	3	1	0	0
2 Trumon Timur	3	3	2	1
3 Trumon Tengah	1	0	0	0
4 Bakongan	3	1	0	0
5 Bakongan Timur	7	6	1	0
6 Kota Bahagia	4	1	3	2
7 Kluet Selatan	36	28	2	2
8 Kluet Timur	44	33	0	0
9 Kluet Utara	54	66	8	4
10 Pasie Raja	94	82	2	0
11 Kluet Tengah	8	5	9	5
12 Tapaktuan	175	167	6	4
13 Samadua	221	192	3	1
14 Sawang	74	74	11	11
15 Meukek	108	108	38	29
16 Labuhanhaji	169	152	6	6
17 Labuhanhaji Timur	44	42	9	9
18 Labuhanhaji Barat	92	92	4	4
Aceh Selatan	1140	1053	104	78

Sumber/*Source*: Dinas Pertanian Kabupaten Aceh Selatan/*Agriculture Office of Aceh Selatan Regency*

Tabel 5.3.2 Produksi Tanaman Perkebunan Menurut Kecamatan dan Jenis Tanaman di Kabupaten Aceh Selatan (ton), 2018
Production of Estate Crops by Subdistrict and Kind of Crop in Aceh Selatan Regency (ton), 2018

Kecamatan Subdistrict	Kelapa Sawit <i>Oil Palm</i>		Kelapa <i>Coconut</i>		Karet <i>Rubber</i>		Kopi <i>Coffe</i>	
	2017	2018	2017	2018	2017	2018	2017	2018
(1)	(2)	(3)	(4)	(5)	(6)	(7)	(8)	(9)
1 Trumon	2 460	3 270	87	75	18	15	0.3	0
2 Trumon Timur	3 463	3 810	47	45	90	38	5	5
3 Trumon Tengah	2 923	3 460	51	44	7	2	3	2
4 Bakongan	1 717	1 717	233	215	12	7	0.6	0.3
5 Bakongan Timur	2 518	2 983	113	104	3	1	3	3
6 Kota Bahagia	1 918	2 788	17	17	5	1	1.7	1.7
7 Kluet Selatan	504	754	858	789	0	0	6.4	4
8 Kluet Timur	2 731	295	50	54	10	1	9	7
9 Kluet Utara	610	694	445	450	0	0	11	15
10 Pasie Raja	432	952	403	299	2	3	20	18
11 Kluet Tengah	371	400	31	28	14	11	33	25
12 Tapaktuan	0	0	186	154	13	12	16	10
13 Samadua	0	0	167	137	13	13	14	13
14 Sawang	0	0	269	269	5	5	14	14
15 Meukek	6	6	242	198	0	0	138	133
16 Labuhanhaji	14	0	130	116	13	4	11	11
17 Labuhanhaji Timur	10	4	74	94	9	7	78	65
18 Labuhanhaji Barat	147	156	185	185	18	21	12	12
Aceh Selatan	19 824	23 945	3588	3 260	232	141	376	339

Sumber/Source: Dinas Pertanian Kabupaten Aceh Selatan/Agriculture Office of Aceh Selatan Regency

Lanjutan Tabel/Continued Table 5.3.2

Kecamatan Sub District	Kakao Cocoa		Tebu Sugar Cane		The Tea		Tembakau Tobacco	
	2017	2018	2017	2018	2017	2018	2017	2018
(1)	(10)	(11)	(12)	(13)	(14)	(15)	(16)	(17)
1 Trumon	9	6	0	0	-	-	-	-
2 Trumon Timur	44	46	5	6	-	-	-	-
3 Trumon Tengah	14	6	2	0	-	-	-	-
4 Bakongan	3	2	0	0	-	-	-	-
5 Bakongan Timur	14	13	0	0	-	-	-	-
6 Kota Bahagia	28	26	0	0	-	-	-	-
7 Kluet Selatan	35	14	0	0	-	-	-	-
8 Kluet Timur	63	59	0	0	-	-	-	-
9 Kluet Utara	29	29	3	5	-	-	-	-
10 Pasie Raja	23	17	0.5	1	-	-	-	-
11 Kluet Tengah	56	59	0	0	-	-	-	-
12 Tapaktuan	8	6	0.5	0.5	-	-	-	-
13 Samadua	6	5	0	0	-	-	-	-
14 Sawang	6	6	3	3.5	-	-	-	-
15 Meukek	14	11	1	2	-	-	-	-
16 Labuhanhaji	9	9	1	1	-	-	-	-
17 Labuhanhaji Timur	8	8	0	0	-	-	-	-
18 Labuhanhaji Barat	28	30	3	3	-	-	-	-
Aceh Selatan	397	352	19	21	-	-	-	-

Sumber/Source: Dinas Pertanian Kabupaten Aceh Selatan/Agriculture Office of Aceh Selatan Regency

Lanjutan Tabel/Continued Table 5.3.2

Kecamatan Sub District	Pala Nutmeg		Pinang Nut		Kapuk Cotton Woods		Kemiri Candle	
	2017	2018	2017	2018	2017	2018	2017	2018
(1)	(18)	(19)	(20)	(21)	(22)	(23)	(24)	(25)
1 Trumon	5	150	22	19	0	0	3	0.7
2 Trumon Timur	15	15	23	23	1	1	11	11
3 Trumon Tengah	30	18	31	45	0.2	0.3	6.6	17
4 Bakongan	2	150	11	12	0.4	0	1.4	0.7
5 Bakongan Timur	47	50	17	35	0.2	0.2	3	3
6 Kota Bahagia	7	6	85	122	0.6	0.2	3	1
7 Kluet Selatan	15	14	9	11	1.2	0	4	2
8 Kluet Timur	24	14	28	40	1.9	0.2	14	5
9 Kluet Utara	118	192	13	17	4.6	4.5	6	10
10 Pasie Raja	286	326	19	41	4.5	1	3	1
11 Kluet Tengah	29	43	52	79	1.6	0.5	14	22
12 Tapaktuan	357	369	20	11	0.6	0.3	3	3
13 Samadua	227	287	13	13	0.2	0.2	3	2
14 Sawang	746	776	23	23	1.6	1.6	2.5	2.5
15 Meukek	2037	1821	68	61	0.2	0	5	3
16 Labuhanhaji	740	740	8	8	0.2	0.2	1	1
17 Labuhanhaji Timur	332	362	48	48	0.2	0.2	1.5	2
18 Labuhanhaji Barat	204	215	22	24	0.8	0.8	3	3
Aceh Selatan	5238	5251	512	632	20	11	88	11

Sumber/Source: Dinas Pertanian Kabupaten Aceh Selatan/Agriculture Office of Aceh Selatan Regency

Lanjutan Tabel/*Continued Table 5.3.2*

Kecamatan Sub District	Lada Pepper		Sagu Sago		Nilam Patchouli	
	2017	2018	2017	2018	2017	2018
(1)	(26)	(27)	(28)	(29)	(30)	(31)
1 Trumon	-	-	3.1	1	0	0
2 Trumon Timur	-	-	8.2	8	2.2	3
3 Trumon Tengah	-	-	5	2	1.8	2.5
4 Bakongan	-	-	9.2	6	0	0
5 Bakongan Timur	-	-	5	2	1.8	0.7
6 Kota Bahagia	-	-	1.8	0	2.2	0.7
7 Kluet Selatan	-	-	56	54	0	0
8 Kluet Timur	-	-	5	2	5	0.2
9 Kluet Utara	-	-	15	15	9	6.1
10 Pasie Raja	-	-	7.2	7	3	3
11 Kluet Tengah	-	-	0.9	0	5	6.5
12 Tapaktuan	-	-	2.8	2	5	2
13 Samadua	-	-	4	4	0	0.4
14 Sawang	-	-	4	4	4	1
15 Meukek	-	-	6	5	9	3.9
16 Labuhanhaji	-	-	10	10	8	4
17 Labuhanhaji Timur	-	-	2.8	2	5	2
18 Labuhanhaji Barat	-	-	18	18	3	1.5
Aceh Selatan	-	-	164	142	64	37

Sumber/*Source*: Dinas Pertanian Kabupaten Aceh Selatan/*Agriculture Office of Aceh Selatan Regency*

Lanjutan Tabel/Continued Table 5.3.2

Kecamatan Sub District	Cengkeh Clove		Cassiavera Cassiavera	
	2017	2018	2017	2018
(1)	(32)	(33)	(34)	(35)
1 Trumon	1	0	0	0
2 Trumon Timur	0,3	1	0,3	0,3
3 Trumon Tengah	0,3	0	0	0
4 Bakongan	0,3	0	0	0
5 Bakongan Timur	2	2	0	0
6 Kota Bahagia	0,3	0	0,3	0
7 Kluet Selatan	11,8	7	0,3	0,3
8 Kluet Timur	10	5	0	0
9 Kluet Utara	20	22	1,2	0,9
10 Pasie Raja	38,5	27	0,3	0
11 Kluet Tengah	1,5	1	1,2	0,6
12 Tapaktuan	62	60	0,9	0,6
13 Samadua	73	63	0,3	0
14 Sawang	26	26	1,5	1,4
15 Meukek	20	20	3,4	0,3
16 Labuhanhaji	51	35	1,2	1,2
17 Labuhanhaji Timur	9	8	1,2	1,5
18 Labuhanhaji Barat	19	22	0,9	0,9
Aceh Selatan	346	299	13	8

Sumber/Source: Dinas Pertanian Kabupaten Aceh Selatan/Agriculture Office of Aceh Selatan Regency

5.4 PETERNAKAN/LIVESTOCK

Tabel 5.4.1 Populasi Ternak Menurut Kecamatan dan Jenis Ternak di Kabupaten Aceh Selatan, 2018
Table 5.4.1 Livestock Population by Subdistrict and Kind of Livestock in Aceh Selatan Regency, 2018

	Kecamatan Subdistrict	Sapi Perah Dairy Cattle	Sapi Potong Beef Cattle	Kerbau Buffalo	Kuda Horse	Kambing Goat	Domba Sheep	Babi Pig
	(1)	(2)	(3)	(4)	(5)	(6)	(7)	(8)
1	Trumon	0	389	397	0	1 192	735	0
2	Trumon Timur	0	202	0	0	875	693	0
3	Trumon Tengah	0	279	16	0	993	312	0
4	Bakongan	0	89	112	0	118	26	0
5	Bakongan Timur	0	228	270	0	709	366	0
6	Kota Bahagia	0	7	10	0	1 103	233	0
7	Kluet Selatan	0	356	469	0	1 708	259	0
8	Kluet Timur	0	58	62	0	1 191	170	0
9	Kluet Utara	0	1 491	2 060	0	2 285	695	0
10	Pasie Raja	0	472	940	0	1 800	300	0
11	Kluet Tengah	0	22	465	0	1 290	205	0
12	Tapaktuan	0	33	23	0	125	0	0
13	Samadua	0	56	2 030	0	890	25	0
14	Sawang	0	0	382	0	1 015	33	0
15	Meukek	0	22	598	0	1 300	65	0
16	Labuhanhaji	0	0	72	0	1 254	0	0
17	Labuhanhaji Timur	0	0	148	0	1 220	110	0
18	Labuhanhaji Barat	0	15	372	0	1 329	32	0
	Aceh Selatan	0	3 719	8 426	0	20 397	4 259	0

Sumber/Source: Dinas Pertanian Kabupaten Aceh Selatan/Agriculture Office of Aceh Selatan Regency

Tabel 5.4.2 Populasi Unggas Menurut Kecamatan dan Jenis Unggas di Kabupaten Aceh Selatan, 2018
Table Poultry Population by Subdistrict and Kind of Poultry in Aceh Selatan Regency, 2018

Kecamatan Subdistrict	Ayam Kampung Native Chicken	Ayam Petelur Layer	Ayam Pedaging Broiler	Itik/Itik Manila Duck/Muscovy Duck	Puyuh Quail
(1)	(2)	(3)	(4)	(5)	(6)
1 Trumon	5 326	0	0	282	0
2 Trumon Timur	6 957	0	0	484	0
3 Trumon Tengah	5 978	0	600	326	0
4 Bakongan	1 844	0	1 950	222	0
5 Bakongan Timur	5 967	0	300	589	0
6 Kota Bahagia	2 861	0	756	498	0
7 Kluet Selatan	1 300	120	200	1 270	0
8 Kluet Timur	7 850	0	0	4 255	0
9 Kluet Utara	6 000	8 930	7 542	5 398	0
10 Pasie Raja	4 000	1 000	5 000	700	0
11 Kluet Tengah	790	90	185	315	0
12 Tapaktuan	7 300	0	6 000	200	3 000
13 Samadua	17 000	1 800	4 000	1 300	50
14 Sawang	20 100	0	2 700	1 175	0
15 Meukek	32 000	0	15 000	1 100	0
16 Labuhanhaji	26 327	320	45 332	1 709	245
17 Labuhanhaji Timur	28 854	0	3 750	6 346	360
18 Labuhanhaji Barat	27 242	1 045	15 425	2 478	0
Aceh Selatan	207 696	13 305	108 740	28 717	3 655

Sumber/Source: Dinas Pertanian Kabupaten Aceh Selatan/Agriculture Office of Aceh Selatan Regency

5.4.3 Jumlah Ternak yang Dipotong Menurut Kecamatan dan Jenis Ternak di Kabupaten Aceh Selatan, 2018
Livestock Slaughtered by Subdistrict and Kind of Livestock in Aceh Selatan Regency, 2018

Tabel
 Table

	Kecamatan Subdistrict	Sapi Potong Beef Cattle	Kerbau Buffalo	Kuda Horse	Kambing Goat	Domba Sheep	Babi Pig
	(1)	(2)	(3)	(4)	(5)	(6)	(7)
1	Trumon	14	6	0	69	106	0
2	Trumon Timur	9	6	0	82	130	0
3	Trumon Tengah	20	21	0	80	33	0
4	Bakongan	10	28	0	93	36	0
5	Bakongan Timur	3	13	0	68	25	0
6	Kota Bahagia	6	8	0	69	23	0
7	Kluet Selatan	22	42	0	136	35	0
8	Kluet Timur	23	37	0	739	68	0
9	Kluet Utara	117	222	0	503	257	0
10	Pasie Raja	47	76	0	457	210	0
11	Kluet Tengah	16	48	0	127	10	0
12	Tapaktuan	76	277	0	63	27	0
13	Samadua	14	111	0	156	15	0
14	Sawang	3	66	0	145	18	0
15	Meukek	10	55	0	447	10	0
16	Labuhanhaji	2	112	0	664	12	0
17	Labuhanhaji Timur	15	65	0	625	102	0
18	Labuhanhaji Barat	2	85	0	461	10	0
	Aceh Selatan	409	1275	0	4984	1127	0

Sumber/Source: Dinas Pertanian Kabupaten Aceh Selatan/Agriculture Office of Aceh Selatan Regency

Tabel 5.4.4 Jumlah Unggas yang Dipotong Menurut Kecamatan dan Jenis Unggas di Kabupaten Aceh Selatan, 2018
Poultry Slaughtered by Subdistrict and Kind of Poultry in Aceh Selatan Regency, 2018

	Kecamatan Subdistrict	Ayam Kampung Native Chicken	Ayam Petelur Layer	Ayam Pedaging Broiler	Itik/Itik Manila Duck/Muscovy Duck	Puyuh Quail
	(1)	(2)	(3)	(4)	(5)	(6)
1	Trumon	2 348	495	2 254	693	0
2	Trumon Timur	3 620	500	2 688	825	35
3	Trumon Tengah	4 129	565	2 833	1 094	0
4	Bakongan	4 580	467	8 294	1 127	0
5	Bakongan Timur	2 175	632	3 179	857	0
6	Kota Bahagia	1 913	575	3 349	1 222	0
7	Kluet Selatan	1 415	825	4 081	664	0
8	Kluet Timur	4 236	200	5 158	508	0
9	Kluet Utara	10 317	20 322	63 481	1 777	88
10	Pasie Raja	3 930	2 550	20 900	1 230	0
11	Kluet Tengah	1 619	1 785	3 284	992	0
12	Tapaktuan	40 566	0	105 140	1 980	2 000
13	Samadua	13 950	6 200	10 050	1 580	0
14	Sawang	2 445	4 200	39 850	1 125	0
15	Meukek	4 830	6 200	10 390	3 618	80
16	Labuhanhaji	6 785	4 297	58 830	1 035	0
17	Labuhanhaji Timur	8 592	3 110	44 315	1 070	0
18	Labuhanhaji Barat	4 209	4 038	54 490	1 715	0
	Aceh Selatan	121 695	57 001	452485	23 032	2 203

Sumber/Source: Dinas Pertanian Kabupaten Aceh Selatan/Agriculture Office of Aceh Selatan Regency

Tabel 5.4.5 Produksi Daging Ternak Menurut Kecamatan dan Jenis Ternak di Kabupaten Aceh Selatan (kilogram), 2018
Livestock Meat Production by Subdistrict and Kind of Livestock in Aceh Selatan Regency (kilogram), 2018

	Kecamatan <i>Subdistrict</i>	Sapi Potong <i>Beef Cattle</i>	Kerbau <i>Buffalo</i>	Kambing <i>Goat</i>	Domba <i>Sheep</i>
	(1)	(2)	(3)	(4)	(5)
1	Trumon	1 260	660	1 656	2 544
2	Trumon Timur	810	660	1 958	3 120
3	Trumon Tengah	1 800	2 310	1 920	792
4	Bakongan	900	3 080	2 232	864
5	Bakongan Timur	270	1 430	1 632	600
6	Kota Bahagia	540	880	1 656	552
7	Kluet Selatan	1 980	4 620	3 264	840
8	Kluet Timur	2 070	4 070	17 736	1 632
9	Kluet Utara	10 530	24 420	12 072	6 768
10	Pasie Raja	4 230	8 360	10 968	5 040
11	Kluet Tengah	1 440	5 280	3 048	240
12	Tapaktuan	6 840	30 470	1 512	648
13	Samadua	1 260	12 210	3 744	360
14	Sawang	270	7 260	3 480	432
15	Meukek	900	6 050	10 728	240
16	Labuhanhaji	180	12 320	15 936	288
17	Labuhanhaji Timur	1 350	7 150	15 000	2 440
18	Labuhanhaji Barat	180	9 350	11 064	240
	Aceh Selatan	36 810	14 058	119 616	27 048

Sumber/Source: Dinas Pertanian Kabupaten Aceh Selatan/Agriculture Office of Aceh Selatan Regency

Tabel 5.4.6 Produksi Daging Unggas Menurut Kecamatan dan Jenis Unggas di Kabupaten Aceh Selatan (kilogram), 2018
Poultry Production by Subdistrict and Kind of Poultry in Aceh Selatan Regency (kilogram), 2018

	Kecamatan Subdistrict	Ayam Kampung Native Chicken	Ayam Petelur Layer	Ayam Pedaging Broiler	Itik/Itik Manila Duck/Muscovy Duck	Puyuh Quail
	(1)	(2)	(3)	(4)	(5)	(6)
1	Trumon	4 696	990	4 508	1 732,50	0
2	Trumon Timur	7 240	1 000	5 376	2 062	10,50
3	Trumon Tengah	8 258	1 130	5 666	2 735	0
4	Bakongan	9 160	934	16 588	2 817,50	0
5	Bakongan Timur	4 350	1 264	6 358	2 142,50	0
6	Kota Bahagia	3 826	1 150	6 998	3 055	0
7	Kluet Selatan	2 092		8 160	1 660	0
8	Kluet Timur	8 472	400	10 361	1 270	0
9	Kluet Utara	20 634	40 644	126 962	4 442	26,40
10	Pasie Raja	7 860	5 100	41 800	3 075	0
11	Kluet Tengah	3 238	357	6 580	2 480	0
12	Tapaktuan	81 132	0	210 280	4 750	600
13	Samadua	27 900	12 400	20 100	3 950	0
14	Sawang	4 890	8 400	79 700	2 812,50	0
15	Meukek	9 660	12 480	20 618	9 045	24
16	Labuhanhaji	13 570	8 594	137 660	2 587,50	0
17	Labuhanhaji Timur	17 184	6 220	88 630	2 675	0
18	Labuhanhaji Barat	8 418	8 076	108 980	4 287,50	0
	Aceh Selatan	243 390	114 002	904 970	57 580	660,90

Sumber/Source: Dinas Pertanian Kabupaten Aceh Selatan/Agriculture Office of Aceh Selatan Regency

Tabel 5.4.7 Produksi Kulit Menurut Kecamatan dan Jenis Ternak di Kabupaten Aceh Selatan, 2018
Table *Hide Production by Subdistrict and Kind of Livestock in Aceh Selatan Regency, 2018*

	Kecamatan <i>Subdistrict</i>	Sapi Potong <i>Beef Cattle</i>	Kerbau <i>Buffalo</i>	Kambing <i>Goat</i>	Domba <i>Sheep</i>
	(1)	(2)	(3)	(4)	(5)
1	Trumon	14	6	69	106
2	Trumon Timur	9	6	82	130
3	Trumon Tengah	20	21	80	33
4	Bakongan	10	28	93	36
5	Bakongan Timur	3	13	68	25
6	Kota Bahagia	6	8	69	23
7	Kluet Selatan	22	42	136	35
8	Kluet Timur	23	37	73	68
9	Kluet Utara	117	222	503	257
10	Pasie Raja	47	76	457	210
11	Kluet Tengah	16	48	127	10
12	Tapaktuan	76	277	63	27
13	Samadua	14	111	156	15
14	Sawang	3	66	145	18
15	Meukek	10	55	447	10
16	Labuhanhaji	2	112	664	12
17	Labuhanhaji Timur	15	85	625	102
18	Labuhanhaji Barat	2	85	461	10
	Aceh Selatan	409	1278	4984	1127

Sumber/Source: Dinas Pertanian Kabupaten Aceh Selatan/Agriculture Office of Aceh Selatan Regency

Tabel 5.4.8 Produksi Telur Menurut Kecamatan dan Jenis Unggas di Kabupaten Aceh Selatan, 2018
Table Egg Production by Subdistrict and Kind of Poultry in Aceh Selatan Regency, 2018

	Kecamatan <i>Subdistrict</i>	Ayam Kampung <i>Native Chicken</i>	Itik/Itik Manila <i>Duck/Muscovy Duck</i>	Puyuh <i>Quail</i>
	(1)	(2)	(3)	(4)
1	Trumon	45 150	6 246	0
2	Trumon Timur	59 100	10 720	0
3	Trumon Tengah	50 700	7 220	0
4	Bakongan	15 600	6 467	0
5	Bakongan Timur	50 700	13 046	0
6	Kota Bahagia	24 300	11 030	0
7	Kluet Selatan	10 950	28 130	0
8	Kluet Timur	66 000	94 248	0
9	Kluet Utara	51 000	11 956	0
10	Pasie Raja	39 900	15 504	0
11	Kluet Tengah	6 681	6 977	255 000
12	Tapaktuan	62 049	4 429	4 250
13	Samadua	144499	28 794	0
14	Sawang	170 850	26 026	0
15	Meukek	271 999	24 364	0
16	Labuhanhaji	223 779	37 854	20 825
17	Labuhanhaji Timur	245 259	140 563	30 600
18	Labuhanhaji Barat	231 556	54 887	0
	Aceh Selatan	177 0072	528 461	310 675

Sumber/Source: Dinas Pertanian Kabupaten Aceh Selatan/Agriculture Office of Aceh Selatan Regency

Tabel 5.4.9 Perdagangan Ternak Menurut Jenis Ternak di Kabupaten Aceh Selatan (ekor), 2018
Table *Livestock Trade by Kind of Livestock in Aceh Selatan Regency, 2018*

Jenis Ternak <i>Kind of Livestock</i>	Masuk <i>In</i>		Keluar <i>Out</i>	
	Jumlah <i>Total</i>	Daerah Asal <i>Destination</i>	Jumlah <i>Total</i>	Daera Tujuan <i>Origin</i>
(1)	(2)	(3)	(4)	(5)
1 Sapi/ <i>Cattle</i>	225	-	69	-
2 Kerbau/ <i>Buffalo</i>	665	-	184	-
3 Kuda/ <i>Horse</i>	0	-	0	-
4 Kambing/ <i>Goat</i>	7 313	-	2 014	-
5 Domba/ <i>Sheep</i>	1 520	-	992	-
6 Ayam Kampung/ <i>Native Chicken</i>	144 590	-	137 161	-
7 Ayam Petelur/ <i>Layer</i>	62 156	-	900	-
8 Ayam Pedaging/ <i>Broiler</i>	446 178	-	29 418	-
9 Itik/ <i>Duck</i>	29 211	-	9 530	-
10 Puyuh/ <i>Quail</i>	5 019	-	2 370	-

Sumber/Source: Dinas Pertanian Kabupaten Aceh Selatan/*Agriculture Office of Aceh Selatan Regency*

Tabel 5.4.10 Dinamika Populasi Ternak Menurut Jenis Ternak di Kabupaten Aceh Selatan, 2018
Livestock Population Dynamics by Kind of Livestock in Aceh Selatan Regency, 2018

Jenis Ternak <i>Kind of Livestock</i>	Populasi Awal 2018 <i>Beginning of the Year</i>	Lahir Tetas <i>Born</i>	Masuk <i>In</i>	Sembelih <i>Slaughtered</i>
(1)	(2)	(3)	(4)	(5)
1 Sapi/Cattle	3 444	549	225	409
2 Kerbau/Buffalo	7 324	1 914	665	1 278
3 Kuda/Horse	0	0	0	0
4 Kambing/Goat	18 248	1 873	7 313	4 984
5 Domba/Sheep	3 760	1 208	1 520	1 127
6 Ayam Kampung/Native Chicken	207 446	138 297	144 590	142 019
7 Ayam Petelur/Layer	11 035	0	62 156	57 001
8 Ayam Pedaging/Broiler	99 669	0	446 178	406 555
9 Itik/Duck	26 346	3 991	29 211	20 977
10 Puyuh/Quail	2 749	670	5 019	2 203

Sumber/Source: Dinas Pertanian Kabupaten Aceh Selatan/Agriculture Office of Aceh Selatan Regency

Lanjutan Tabel/*Continued Table 5.4.10*

	Jenis Ternak <i>Kind of Livestock</i>	Mati/Hilang <i>Died/Lost</i>	Keluar <i>Out</i>	Populasi Akhir 2018 <i>End of the Year</i>
	(1)	(2)	(3)	(4)
1	Sapi/ <i>Cattle</i>	21	69	3 719
2	Kerbau/ <i>Buffalo</i>	15	184	8 426
3	Kuda/ <i>Horse</i>	0	0	0
4	Kambing/ <i>Goat</i>	39	2 014	20 397
5	Domba/ <i>Sheep</i>	110	992	4 259
6	Ayam Kampung/ <i>Native Chicken</i>	3 457	137 161	207 696
7	Ayam Petelur/ <i>Layer</i>	1 985	900	13 305
8	Ayam Pedaging/ <i>Broiler</i>	1 134	29 418	108 740
9	Itik/ <i>Duck</i>	324	9 530	28 717
10	Puyuh/ <i>Quail</i>	210	2 370	3 655

Sumber/*Source*: Dinas Pertanian Kabupaten Aceh Selatan/*Agriculture Office of Aceh Selatan Regency*

5.5 PERIKANAN/FISHERY

Tabel 5.5.1 Produksi Perikanan Tangkap Menurut Kecamatan dan Subsektor di Kabupaten Aceh Selatan (ton), 2015 dan 2018
Table Production of Fish Capture by Subdistrict and Subsector in Aceh Selatan Regency (ton), 2015 and 2018

Kecamatan Subdistrict	Perikanan Laut <i>Marine Fisheries</i>		Perairan Umum <i>Inland Water</i>		Jumlah <i>Total</i>	
	2015	2018	2015	2018	2015	2018
(1)	(2)	(3)	(4)	(5)	(6)	(7)
1 Trumon	222,48	322,08	9,10	9,25	231,58	331,33
2 Trumon Timur	-	-	10,05	13,15	10,05	13,15
3 Trumon Tengah	-	-	1,60	-	1,60	-
4 Bakongan	3 504,16	4 016,81	5,6	6,0	3 509,76	4 022,81
5 Bakongan Timur	690,96	990,64	4,4	4,25	734,96	994,89
6 Kota Bahagia	-	-	1,4	-	1,4	-
7 Kluet Selatan	172,40	289,06	16,4	15,88	188,8	304,94
8 Kluet Timur	-	-	11,30	13,40	11,30	13,40
9 Kluet Utara	189,84	277,56	15,4	16,10	205,24	293,66
10 Pasie Raja	525,60	688,90	8,5	9,25	534,1	698,15
11 Kluet Tengah	-	-	10,50	12,30	10,50	12,30
12 Tapaktuan	896,64	1 555,03	0,30	0,40	896,94	1 555,43
13 Samadua	261,56	464,83	1,18	0,87	262,74	465,7
14 Sawang	8 835,36	11 994,28	0,5	0,5	8 835,86	11 994,78
15 Meukek	5 143,68	6 939,17	0,6	0,6	5 144,28	6 939,77
16 Labuhanhaji	2 769,60	4 217,76	1,10	0,95	2 770,7	4 218,71
17 Labuhanhaji Timur	75,60	145,46	1,8	1,5	77,4	146,96
18 Labuhanhaji Barat	633,60	811,12	1,4	1,35	635	812,47
Aceh Selatan	23 921,48	32 712,70	101,13	105,75	24 022,61	32 818,45

Sumber/Source: Dinas Kelautan dan Perikanan Kabupaten Aceh Selatan/Marine and Fisheries Office of Aceh Selatan Regency

Tabel 5.5.2 Jumlah Rumah Tangga Perikanan Budidaya Menurut Kecamatan dan Jenis Budidaya di Kabupaten Aceh Selatan, 2018
Number of Aquaculture Households by Subdistrict and Type of Aquaculture in Aceh Selatan Regency, 2018

	Kecamatan <i>Subdistrict</i>	Budidaya Laut <i>Marine Culture</i>	Tambak <i>Brackish Water Pond</i>	Kolam <i>Fresh Water Pond</i>	Keramba <i>Cage</i>	Jaring Apung <i>Floating Cage Net</i>	Sawah <i>Paddy Field</i>	Jumlah <i>Total</i>
	(1)	(2)	(3)	(4)	(5)	(6)	(7)	(8)
1	Trumon	-	-	28	-	-	-	28
2	Trumon Timur	-	-	32	-	-	-	32
3	Trumon Tengah	-	-	45	-	-	-	45
4	Bakongan	-	-	25	-	-	-	25
5	Bakongan Timur	-	-	41	15	-	-	56
6	Kota Bahagia	-	-	20	-	-	-	20
7	Kluet Selatan	-	124	85	-	-	-	209
8	Kluet Timur	-	-	96	-	-	-	96
9	Kluet Utara	-	18	147	-	-	-	165
10	Pasie Raja	-	59	108	-	-	-	167
11	Kluet Tengah	-	-	48	-	-	-	48
12	Tapaktuan	-	-	31	-	-	-	31
13	Samadua	-	-	44	-	-	-	44
14	Sawang	-	-	69	-	-	-	69
15	Meukek	-	19	131	-	-	-	150
16	Labuhanhaji	-	14	69	-	-	-	83
17	Labuhanhaji Timur	-	1	73	-	-	-	74
18	Labuhanhaji Barat	-	-	132	-	-	-	132
	Aceh Selatan	-	235	1 224	15	-	-	1 474

Sumber/Source: Dinas Kelautan dan Perikanan Kabupaten Aceh Selatan/Marine and Fisheries Office of Aceh Selatan Regency

Tabel 5.5.3 Produksi Perikanan Budidaya Menurut Kecamatan dan Subsektor di Kabupaten Aceh Selatan (ton), 2018
Production of Aquaculture by Subdistrict and Subsector in Aceh Selatan Regency (ton), 2018

Kecamatan Subdistrict	Budidaya Laut Marine Culture	Tambak Brackish Water Pond	Kolam Fresh Water Pond	Keramba Cage	Jaring Apung Floating Cage Net	Sawah Paddy field	Jumlah Total
(1)	(2)	(3)	(4)	(5)	(6)	(7)	(8)
1 Trumon	-	-	8,49	-	-	-	8,49
2 Trumon Timur	-	-	0,35	-	-	-	0,35
3 Trumon Tengah	-	-	0,33	-	-	-	0,33
4 Bakongan	-	-	0,66	-	-	-	0,66
5 Bakongan Timur	-	-	1,34	-	-	-	1,34
6 Kota Bahagia	-	-	17,15	-	-	-	17,15
7 Kluet Selatan	-	38,89	22,4	-	-	-	61,29
8 Kluet Timur	-	-	8,89	-	-	-	8,89
9 Kluet Utara	-	15	9,07	-	-	-	24,07
10 Pasie Raja	-	23	20,17	-	-	-	43,17
11 Kluet Tengah	-	-	7,41	-	-	-	7,41
12 Tapaktuan	-	-	11,68	-	-	-	11,68
13 Samadua	-	-	2,35	-	-	-	2,35
14 Sawang	-	-	15,89	-	-	-	15,89
15 Meukek	-	2,42	12,86	-	-	-	15,28
16 Labuhanhaji	-	-	24,67	-	-	-	24,67
17 Labuhanhaji Timur	-	1	8,4	-	-	-	9,4
18 Labuhanhaji Barat	-	-	16,38	-	-	-	16,38
Aceh Selatan	-	80,31	188,49	-	-	-	268,8

Sumber/Source: Dinas Kelautan dan Perikanan Kabupaten Aceh Selatan/Marine and Fisheries Office of Aceh Selatan Regency

Tabel 5.5.4 Luas Areal Budidaya Perikanan Darat Menurut Kecamatan di Kabupaten Aceh Selatan (hektar), 2018
Table Aquaculture Acreage of Inland Fisheries by Subdistrict in Aceh Selatan Regency (hectare), 2018

	Kecamatan Subdistrict	Budidaya Laut Marine Culture	Tambak Brackish Water Pond	Kolam Fresh Water Pond	Keramba Cage	Jaring Apung Floating Cage Net	Sawah Paddy Field	Jumlah Total
	(1)	(2)	(3)	(4)	(5)	(6)	(7)	(8)
1	Trumon	-	-	3,42	-	-	-	3,42
2	Trumon Timur	-	-	0,99	-	-	-	0,99
3	Trumon Tengah	-	-	1,59	-	-	-	1,59
4	Bakongan	-	-	1,61	-	-	-	1,61
5	Bakongan Timur	-	-	2,52	-	-	-	2,52
6	Kota Bahagia	-	-	0,32	-	-	-	0,32
7	Kluet Selatan	-	20,6	11,49	-	-	-	32,09
8	Kluet Timur	-	-	3,85	-	-	-	3,85
9	Kluet Utara	-	13,5	13,01	-	-	-	26,51
10	Pasie Raja	-	23,58	14,11	-	-	-	37,69
11	Kluet Tengah	-	-	3,82	-	-	-	3,82
12	Tapaktuan	-	-	2,43	-	-	-	2,43
13	Samadua	-	-	1	-	-	-	1
14	Sawang	-	-	3,67	-	-	-	3,67
15	Meukek	-	1,5	8,8	-	-	-	10,3
16	Labuhanhaji	-	-	3,46	-	-	-	3,46
17	Labuhanhaji Timur	-	0,5	6,72	-	-	-	7,22
18	Labuhanhaji Barat	-	-	8,92	-	-	-	8,92
	Aceh Selatan	-	59,68	91,73	-	-	-	151,41

Sumber/Source: Dinas Kelautan dan Perikanan Kabupaten Aceh Selatan/Marine and Fisheries Office of Aceh Selatan Regency

Tabel 5.5.5 Jumlah Perahu/Kapal Menurut Kecamatan dan Jenis Kapal di Kabupaten Aceh Selatan, 2018
Table *Number of Fishing Boats by Subdistrict and Type of Boat in Aceh Selatan Regency, 2018*

	Kecamatan <i>Subdistrict</i>	Perahu Tanpa Motor <i>Nonpowered Boat</i>	Perahu Motor Tempel <i>Outboard Motorboat</i>	Kapal Motor <i>Inboard Motorboat</i>
	(1)	(2)	(3)	(4)
1	Trumon	84	57	9
2	Trumon Timur	-	-	-
3	Trumon Tengah	-	-	-
4	Bakongan	17	98	24
5	Bakongan Timur	24	111	57
6	Kota Bahagia	-	-	-
7	Kluet Selatan	26	83	1
8	Kluet Timur	-	-	-
9	Kluet Utara	19	74	-
10	Pasie Raja	25	13	23
11	Kluet Tengah	-	-	-
12	Tapaktuan	67	143	109
13	Samadua	3	98	6
14	Sawang	27	57	63
15	Meukek	35	44	160
16	Labuhanhaji	-	68	61
17	Labuhanhaji Timur	16	85	1
18	Labuhanhaji Barat	-	118	16
	Aceh Selatan	343	1 049	530

Sumber/Source: Dinas Kelautan dan Perikanan Kabupaten Aceh Selatan/Marine and Fisheries Office of Aceh Selatan Regency

Tabel 5.5.6 Jumlah Nelayan dan Kepemilikan Kapal Menurut Kecamatan di Kabupaten Aceh Selatan, 2018
Total Fishermen and Boat Ownership by Subdistrict in Aceh Selatan Regency, 2018

	Kecamatan Subdistrict	Nelayan Pemilik Owner Fisherman	Nelayan Buruh Fisherman	Jumlah Total
	(1)	(2)	(3)	(4)
1	Trumon	150	145	295
2	Trumon Timur	-	-	-
3	Trumon Tengah	-	-	-
4	Bakongan	139	480	619
5	Bakongan Timur	192	428	620
6	Kota Bahagia	-	-	-
7	Kluet Selatan	110	159	269
8	Kluet Timur	-	-	-
9	Kluet Utara	93	122	215
10	Pasie Raja	61	237	298
11	Kluet Tengah	-	-	-
12	Tapaktuan	319	471	790
13	Samadua	107	140	247
14	Sawang	147	1.459	1.606
15	Meukek	239	704	943
16	Labuhanhaji	129	284	413
17	Labuhanhaji Timur	102	130	232
18	Labuhanhaji Barat	134	204	338
	Aceh Selatan	1 922	4 963	6 885

Sumber/Source: Dinas Kelautan dan Perikanan Kabupaten Aceh Selatan/Marine and Fisheries Office of Aceh Selatan Regency

Tabel 5.5.7 Jumlah Nelayan Tetap dan Sambilan Menurut Kecamatan di
Table Kabupaten Aceh Selatan, 2018
*Total Permanent and Part Time Fishermen by Subdistrict in Aceh
 Selatan Regency, 2018*

	Kecamatan Subdistrict	Nelayan Tetap Permanent Fisherman	Nelayan Sambilan Part Time Fisherman	Jumah Total
	(1)	(2)	(3)	(4)
1	Trumon	295	39	334
2	Trumon Timur	-	-	-
3	Trumon Tengah	-	-	-
4	Bakongan	619	41	660
5	Bakongan Timur	620	32	652
6	Kota Bahagia	-	-	-
7	Kluet Selatan	269	43	312
8	Kluet Timur	-	-	-
9	Kluet Utara	215	22	237
10	Pasie Raja	298	133	431
11	Kluet Tengah	-	-	-
12	Tapaktuan	790	30	820
13	Samadua	247	60	307
14	Sawang	1 606	6	1 612
15	Meukek	943	53	996
16	Labuhanhaji	413	19	432
17	Labuhanhaji Timur	232	3	235
18	Labuhanhaji Barat	338	40	378
	Aceh Selatan	6 885	521	7 406

Sumber/Source: Dinas Kelautan dan Perikanan Kabupaten Aceh Selatan/Marine and Fisheries Office of Aceh Selatan Regency

Tabel 5.5.8 Alat Penangkapan Ikan Menurut Kecamatan di Kabupaten Aceh Selatan, 2018
 Table Fishing Gear by Subdistrict in Aceh Selatan Regency, 2018

Kecamatan Subdistrict	Pukat Kantong Pantai Trawling Nets	Pukat Kantong Payang	Pukat Cincin Large Trawl Nets	Jaring/Nets			Bagan Perahu/ Rakit
				Hanyut	Tetap	Tiga Lapis	
(1)	(2)	(3)	(4)	(5)	(6)	(7)	(8)
1 Trumon	-	-	-	95	85	47	-
2 Trumon Timur	-	-	-	-	-	-	-
3 Trumon Tengah	-	-	-	-	-	-	-
4 Bakongan	5	-	18	38	60	-	4
5 Bakongan Timur	4	-	6	16	108	-	14
6 Kota Bahagia	-	-	-	-	-	-	-
7 Kluet Selatan	-	-	-	32	-	80	-
8 Kluet Timur	-	-	-	-	-	-	-
9 Kluet Utara	-	-	-	80	68	60	-
10 Pasie Raja	2	12	1	-	30	-	-
11 Kluet Tengah	-	-	-	-	-	-	-
12 Tapaktuan	-	-	4	22	22	-	-
13 Samadua	2	-	-	20	35	-	-
14 Sawang	3	-	64	30	60	-	-
15 Meukek	2	-	11	20	31	-	-
16 Labuhanhaji	-	-	3	56	65	30	9
17 Labuhanhaji Timur	-	-	-	33	-	-	-
18 Labuhanhaji Barat	6	-	2	126	110	-	2
Aceh Selatan	24	12	109	568	674	217	29

Sumber/Source: Dinas Kelautan dan Perikanan Kabupaten Aceh Selatan/Marine and Fisheries Office of Aceh Selatan Regency

Lanjutan Tabel/Continued Table 5.5.8

Kecamatan Subdistrict	Jaring Ang kat Lain nya	Rawai			Pancin g Tonda	Pancing Ulur	Lainnya
		Tuna	Hanyut Lainny a	Tetap Dasar			
(1)					(9)	(10)	(11)
1 Trumon	30	-	17	-	-	147	20
2 Trumon Timur	-	-	-	-	-	-	-
3 Trumon Tengah	-	-	-	-	-	-	-
4 Bakongan	20	-	-	-	-	130	-
5 Bakongan Timur	10	-	-	-	51	186	25
6 Kota Bahagia	-	-	-	-	-	-	15
7 Kluet Selatan	-	-	-	-	-	84	21
8 Kluet Timur	-	-	-	-	-	-	-
9 Kluet Utara	-	-	-	-	-	98	5
10 Pasie Raja	15	-	-	-	-	53	16
11 Kluet Tengah	-	-	-	-	-	-	-
12 Tapaktuan	-	-	-	-	110	304	27
13 Samadua	-	-	-	33	-	100	14
14 Sawang	-	-	-	-	-	142	16
15 Meukek	-	50	40	-	70	220	12
16 Labuhanhaji	-	12	4	-	65	115	11
17 Labuhanhaji Timur	-	-	-	-	-	73	6
18 Labuhanhaji Barat	-	-	-	-	-	125	7
Aceh Selatan	75	62	61	33	296	1 777	195

Sumber/Source: Dinas Kelautan dan Perikanan Kabupaten Aceh Selatan/Marine and Fisheries Office of Aceh Selatan Regency

5.6 PERTANIAN LAINNYA/OTHER AGRICULTURAL ISSUES

Tabel 5.6.1 Jumlah Lembaga Distribusi Pangan Masyarakat (LPDM),
 Pengembangan Usaha Pangan Masyarakat (PUPM) dan Toko Tani
 Indonesia (TTI) Kabupaten Aceh Selatan, 2018
*Number of Villages and Farmer Groups by Subdistrict in Aceh
 Selatan Regency, 2018*

Kecamatan Subdistrict	Lembaga Distribusi Pangan Masyarakat	Pengembangan Usaha Pangan Masyarakat	Toko Tani Indonesia
(1)	(2)	(3)	(4)
1 Trumon	-	-	-
2 Trumon Timur	-	-	-
3 Trumon Tengah	-	-	-
4 Bakongan	-	-	1
5 Bakongan Timur	-	-	-
6 Kota Bahagia	-	-	-
7 Kluet Selatan	-	-	1
8 Kluet Timur	-	-	-
9 Kluet Utara	2	1	2
10 Pasie Raja	-	-	-
11 Kluet Tengah	-	-	-
12 Tapaktuan	-	-	1
13 Samadua	1	-	1
14 Sawang	1	-	-
15 Meukek	1	-	-
16 Labuhanhaji	1	-	1
17 Labuhanhaji Timur	-	-	-
18 Labuhanhaji Barat	1	1	-
Aceh Selatan	7	2	7

Sumber/Source: Dinas Pangan Kabupaten Aceh Selatan/Food Agency of Aceh Selatan Regency

Tabel 5.6.2 Jumlah Bangunan Cadangan Pangan Pemerintah dan Lumbung Pangan Masyarakat di Kabupaten Aceh Selatan, 2018
Number of Government food reserves buildings and community food barns in Aceh Selatan Regency, 2018

	Kecamatan Subdistrict	Cadangan Pangan Pemerintah	Lumbung Pangan Masyarakat
	(1)	(2)	(3)
1	Trumon	-	-
2	Trumon Timur	-	-
3	Trumon Tengah	-	-
4	Bakongan	-	-
5	Bakongan Timur	-	1
6	Kota Bahagia	-	1
7	Kluet Selatan	-	1
8	Kluet Timur	-	1
9	Kluet Utara	1	1
10	Pasie Raja	-	1
11	Kluet Tengah	-	1
12	Tapaktuan	-	-
13	Samadua	-	1
14	Sawang	-	1
15	Meukek	-	1
16	Labuhanhaji	-	2
17	Labuhanhaji Timur	-	1
18	Labuhanhaji Barat	-	2
	Aceh Selatan	1	15

Sumber/Source: Dinas Pangan Kabupaten Aceh Selatan/Food Agency of Aceh Selatan Regency



SUMBER/SOURCE: PDAM TIRTA NAGA TAPAKTUAN/
REGIONAL WATER SUPPLY COMPANY OF TAPAKTUAN

PENJELASAN TEKNIS

- 1.1 **Perusahaan atau usaha industri** adalah suatu unit (kesatuan) usaha yang melakukan kegiatan ekonomi, bertujuan menghasilkan barang atau jasa, terletak pada suatu bangunan atau lokasi tertentu, dan mempunyai catatan administrasi tersendiri mengenai produksi dan struktur biaya serta ada seorang atau lebih yang bertanggung jawab atas usaha tersebut.
- 2.1 Industri manufaktur dikelompokkan ke dalam 4 golongan berdasarkan banyaknya pekerja, yaitu: industri besar (100 orang pekerja atau lebih), industri sedang/menengah (20–99 orang pekerja), industri kecil (5–19 orang pekerja), dan industri mikro (1–4 orang pekerja).
- 3.1 Pelanggan adalah individu atau kelompok, baik rumah tangga, perusahaan atau institusi non profit yang membeli air bersih dari perusahaan air bersih.
- 4.1 Air disalurkan adalah volume air bersih dari perusahaan air bersih

TECHNICAL NOTES

- 1.1 **A manufacturing establishment** is defined as a production unit engaged in economic activity, producing goods or services, located in a building or in a certain location, keeping a business record concerning the production and cost structure, and having a person or more that are responsible to those activities.
- 2.1 *Manufacturing industries are categorized into four groups, based on the number of employees: large scale manufacturing (100 employees or more), medium scale manufacturing (20–99 employees), small scale manufacturing (5–19 employees), and micro industry (1–4 employees).*
- 3.1 *Customers are individuals or groups, whether household, company or non-profit institutions that buy water supply from water supply establishment.*
- 4.1 *Distributed water is the volume of water supply from water supply establishment.*

ULASAN**DESCRIPTION****Industri**

Terdapat berbagai macam industri yang ada di Kabupaten Aceh Selatan, diantaranya adalah industri moulding dan bahan bangunan sejumlah 91 perusahaan dan industri minyak atsiri sejumlah 82 perusahaan. Selain itu, ada juga industri kue pala, bubuk kopi, kapal dan perahu, dan lain sebagainya.

Jika dikonversi dalam nilai rupiah, produksi minyak atsiri paling tinggi dibanding produksi industri lainnya, yaitu mencapai Rp92.696.300 dengan kapasitas produksi sebanyak 201.600 kg. Urutan berikutnya adalah industri furniture dari kayu, kain sulam/bordir, barang jadi tekstil untuk keperluan RT, dan batu bata dari tanah liat.

Energi

Kebutuhan akan listrik di Kabupaten Aceh Selatan semakin besar dari tahun ke tahun. Hal ini terlihat dari produksi listrik yang dihasilkan di tahun 2018, listrik yang diproduksi sebesar 30.980.861 KWh dan listrik yang terjual 28.895.449 KWh.

Apabila ditinjau menurut rayon, pelanggan listrik terbanyak dari tahun ke tahun berada di Rayon Kota Fajar (Kecamatan Kluet Utara). Secara keseluruhan, jumlah pelanggan listrik tahun 2018 adalah 52.819, meningkat sebesar 1.756 pelanggan dari tahun sebelumnya.

Industry

There are a wide variety of industries in Aceh Selatan Regency, such as molding and building materials industry with 52 establishments and essential oil industry with 49 establishments. In addition, there is also the nutmeg baking industry, coffee powder, ships and boats, and so forth.

If converted in the rupiah, the highest production compared to other industrial production is essential oil, which reached Rp 92.696.300 with a production capacity of 201.600 kg. The next sequence is the furniture, embroidered cloth/ embroidery and apparel (convection) and bricket.

Energy

Demand for electricity in Aceh Selatan Regency is getting bigger every year. This can be seen from the electricity production and the amount of electricity sold. in 2018, electricity produced by 30.980.861 KWh and electricity sold 28.895.449 KWh.

When viewed according to rayon, the largest electricity customers from year to year are in Rayon Kota Fajar (Subdistrict of Kluet Utara). Overall, the number of electricity customers in 2018 was 52,819, increase of 1,756 subscribers from the previous year. Most of the electricity used for domestic purposes.

Sebagian besar listrik tersebut digunakan untuk keperluan rumah tangga.

Begitu pula halnya dengan air. Pelanggan air paling banyak adalah rumah tangga, yaitu 2.647 rumah tangga dengan total air yang disalurkan 26.351 m³.

Similarly, water. Most water customers are households, ie 2,647 households with a total water delivered is 26,351 m³.

<https://acehselatankab.bps.go.id>

Tabel 6.1.1 Daya Terpasang, Produksi, dan Distribusi Listrik PT. PLN (Persero) pada Cabang/Ranting PLN di Kabupaten Aceh Selatan, 2018
Table *Installed Capacity, Production, and Distribution of Electricity of State Electricity Company at Branch Level in Aceh Selatan Regency, 2018*

Kegunan Function	Kapasitas Capacity
(1)	(2)
Daya Terpasang/ <i>Installed Capacity (KW)</i>	9 030,00
Produksi Listrik/ <i>Production (KWh)</i>	30 980 861,00
Listrik Terjual/ <i>Electricity Sold (KWh)</i>	28 895 449,00
Dipakai Sendiri/ <i>Own Usage (KWh)</i>	504 766
Susut/Hilang/ <i>Shrunked (KWh)</i>	1,80

Sumber/*Source*: PT. PLN (Persero) Ranting Tapaktuan /*State Electricity Company Tapaktuan Branch*

Tabel 6.1.2 Jumlah Pelanggan Listrik Menurut Rayon di Kabupaten Aceh Selatan, 2014–2018
Table *Number of Registered Electricity Costumers by Branch in Aceh Selatan Regency, 2014–2018*

Rayon/Branch	2014	2015	2016	2017	2018
(1)	(2)	(3)	(4)	(5)	(6)
1 Tapaktuan	13 572	13 856	14 141	14 542	14 542
2 Kota Fajar	23 927	24 935	25 670	26 946	26 946
3 Labuhanhaji	13 564	14 028	14 569	15 085	15 085
<i>Jumlah/Total</i>	37 499	38 791	39 811	41 488	41 488

Sumber/Source: PT. PLN (Persero) Ranting Tapaktuan /State Electricity Company Tapaktuan Branch

Tabel 6.1.3 Jumlah Pelanggan dan Air yang Disalurkan Menurut Kecamatan di Kabupaten Aceh Selatan, 2018
Table *Number of Water Customer by Groups in Aceh Selatan Regency, 2018*

Kecamatan <i>Subdistrict</i>	Pelanggan <i>Customers</i>	Air Disalurkan <i>Distributed Water (m³)</i>	Nilai/Value (rupiah)
(1)	(2)	(3)	(4)
1 Trumon	0	Non-PDAM	-
2 Trumon Timur	84		-
3 Trumon Tengah	0	Non-PDAM	-
4 Bakongan	0	Dikelola Kecamatan	-
5 Bakongan Timur	0	Non-PDAM	-
6 Kota Bahagia	0	Dikelola Kecamatan	-
7 Kluet Selatan	0	Non-PDAM	-
8 Kluet Timur	0	Belum Operasional	-
9 Kluet Utara	610		-
10 Pasie Raja	341		-
11 Kluet Tengah	0	Non-PDAM	-
12 Tapaktuan	2 522		-
13 Samadua	341		-
14 Sawang	326		-
15 Meukek	0	Non-PDAM	-
16 Labuhanhaji	363		-
17 Labuhanhaji Timur	0	Non-PDAM	-
18 Labuhanhaji Barat	413		-
Aceh Selatan	4 999		-

Sumber/Source: PDAM Tirta Naga Tapaktuan/Regional Water Supply Company of Tapaktuan

Tabel 6.1.4 Jumlah Pelanggan dan Air yang Disalurkan Menurut Pelanggan di Kabupaten Aceh Selatan, 2018
Table Number of Customer and Distributed Clean Water by Type of Customers in Aceh Selatan Regency, 2018

Pelanggan Customers	Pelanggan Customers	Air Disalurkan Distributed Water (m ³)	Nilai/Value (rupiah)
(1)	(2)	(3)	(4)
Sosial/Social	144	1329	2 224 750
Rumah Tangga/Household	5 960	25 600	94 258 375
Instansi Pemerintah Government Institution	104	5 947	24 313 500
Niaga/Trade	236	1 986	9 984 500
Industri/Industry	-	-	-
Khusus/Exclusive	-	-	-
Jumlah/Total	6 444	34 862	130 781 125

Sumber/Source: PDAM Tirta Naga Tapaktuan/Regional Water Supply Company of Tapaktuan

Tabel 6.1.5 Jumlah Karyawan Perusahaan Air Minum Daerah (PDAM) Tirta Naga Tapaktuan di Kabupaten Aceh Selatan, 2018
Number of Regional Water Supply Company's Employees in Aceh Selatan Regency, 2018

Pendidikan Terakhir <i>Educational Attainment</i>	Pekerja Operasional <i>Operational Workers</i>		Pekerja Administrasi <i>Administration Workers</i>		Pekerja Teknis <i>Technical Workers</i>	
	LK/M	PR/F	LK/M	PR/F	LK/M	PR/F
(1)	(2)	(3)	(4)	(5)	(6)	(7)
SD <i>Elementary School</i>	-	-	-	-	-	-
SMP <i>Junior High School</i>	1	-	-	-	-	-
SMA <i>Senior High School</i>	2	-	4	3	7	-
Diploma III/Akademi <i>Diploma III/Academy</i>	-	-	1	4	1	-
Diploma IV/Universitas <i>Diploma IV/University</i>	4	-	3	2	-	-
Jumlah/Total	7	0	8	9	8	0

Sumber/Source: PDAM Tirta Naga Tapaktuan/Regional Water Supply Company of Tapaktuan

Tabel 6.1.6 Jumlah Air Minum yang Disalurkan Menurut Bulan di Kabupaten Aceh Selatan, 2018
Table *Amount of Distributed Water by Month in Aceh Selatan Regency, 2018*

	Bulan Month	Banyaknya Air Minum yang Terjual Sold Water (m ³)
	(1)	(2)
1	Januari	38995
2	Februari	37787
3	Maret	33792
4	April	33558
5	Mei	34247
6	Juni	33493
7	Juli	33671
8	Agustus	35141
9	September	34013
10	Oktober	33583
11	November	32853
12	Desember	34865
	Jumlah/Total	415995

Sumber/Source: PDAM Tirta Naga Tapaktuan/Regional Water Supply Company of Tapaktuan

07

PARIWISATA TOURISM

5

TEMPAT WISATA
YANG MEMILIKI
JUMLAH KUNJUNGAN
TERBANYAK TAHUN
2018



271,331



SULOK PESANTREN
DARUSSALAM



34,900



PANORAMA HATTA



30,000



IE SEJUK PANJUJIAN



11,000



AIR TERJUN TINGKAT 7



9,100

TAPAK, TONGKAT DAN TOPI
DI GUNUNG LAMPU



PENJELASAN TEKNIS

1.1 **Wisatawan mancanegara** (wisman) ialah setiap pengunjung yang mengunjungi suatu negara di luar tempat tinggalnya, didorong oleh satu atau beberapa keperluan tanpa bermaksud memperoleh penghasilan di tempat yang dikunjungi dan lamanya kunjungan tersebut tidak lebih dari satu tahun (12 bulan). Definisi ini mencakup 2 (dua) kategori wisatawan mancanegara, yaitu :

- a. Wisatawan (turis) ialah setiap pengunjung seperti definisi di atas yang tinggal paling sedikit 24 jam, akan tetapi tidak lebih dari 1 (satu) tahun di tempat yang dikunjungi, dengan maksud antara lain: berlibur, rekreasi, olah raga, bisnis, menghadiri pertemuan, studi, dan kunjungan dengan alasan kesehatan.
- b. *Excursionist* ialah setiap pengunjung seperti definisi di atas yang tinggal kurang dari 24 jam di tempat yang dikunjungi (termasuk "Cruise passengers"). Cruise Passengers ialah setiap pengunjung yang tiba di suatu negara di mana mereka tidak menginap di akomodasi yang tersedia di negara tersebut, misalnya dengan kapal laut.

2.1 Usaha penyediaan akomodasi adalah usaha yang menyediakan pelayanan

TECHNICAL NOTES

1.1 **An International Visitor** is any person visiting a country other than his usual place of residence for any reason other than for earning income in the country visited, and the length of stay is no more than one year (12 months). This definition covers two categories of foreign visitors, namely :

- a. "Tourist" is any visitor staying for at least 24 hours, but no more than one year, in the country visited, with the intention of visiting, and for any of these purposes: Pleasure, recreation and sports, Business, visiting friends and relatives, missions, attending meetings, conferences, visit for health reasons and study.
- b. "Excursionist" is any visitor staying less than 24 hours in the country visited including, "Cruise Passengers", i.e. visitors arriving in a country without staying in any accommodation available in the visited country.

penginapan yang dapat dilengkapi dengan pelayanan pariwisata lainnya. Usaha penyediaan akomodasi dapat berupa hotel, vila, pondok wisata, bumi perkemahan, persinggahan karavan, dan akomodasi lainnya yang digunakan untuk tujuan pariwisata.

3.1 **Hotel** adalah penyediaan akomodasi secara harian berupa kamar-kamar di dalam satu bangunan yang dapat dilengkapi dengan jasa pelayanan makan dan minum, kegiatan hiburan dan atau fasilitas lainnya. Hotel terdiri dari hotel berbintang dan hotel non-bintang.

4.1 **Hotel bintang** adalah usaha penyediaan jasa pelayanan penginapan, makan minum serta jasa lainnya bagi umum dengan menggunakan sebagian atau seluruh bangunan. Usaha ini dikelola secara komersial serta memenuhi ketentuan persyaratan sebagai hotel bintang (termasuk berlian) yang ditetapkan dalam surat keputusan instansi yang membinanya. Misalnya hotel bintang lima, hotel bintang empat dan seterusnya.

5.1 **Tingkat penghunian kamar hotel** adalah persentase banyaknya malam kamar yang dihuni terhadap banyaknya malam kamar yang tersedia.

2.1 *The business of providing accommodation is a business that provides specialty services that can be equipped with other tourism services. It includes hotel, villa, cottage, camping, caravan stop, and other accommodation that are used for tourism purposes.*

3.1 ***Hotel** is a daily supply of accommodation rooms within a building which can be equipped with eating and drinking services, entertainment activities and/or other facilities. Hotel consists of a classified hotel and a non-classified hotel.*

4.1 ***A star hotel** is the business of providing an accommodation, eating and drinking as well as other services for the public by using a building or a part of a building. It is managed commercially and meets specified requirements as a star hotel (including diamonds) set forth in the decree of fostering agency. For example, five star hotel, four star hotel, and so on.*

5.1 ***Room occupancy rate** is the number of room-nights occupied divided by the*

6.1 **Rata-rata lamanya tamu menginap** adalah banyaknya malam tempat tidur yang terpakai (malam tamu) dengan banyaknya tamu yang menginap di hotel atau akomodasi lainnya.

number of room-nights available, multiplied by 100 percent.

6.1 **Average length of stay** is the number of bed-nights used (guest night) divided by the number of guests coming to spend the night at the accommodation.

<https://acehselatankab.bps.go.id>

ULASAN**DESCRIPTION****Hotel**

Akomodasi yang ada di Kabupaten Aceh Selatan adalah hotel nonbintang, yaitu sebanyak 16 akomodasi. Sepanjang tahun 2018, baik tamu asing maupun tamu domestik, rata-rata mereka menginap di suatu akomodasi pada waktu tertentu adalah sekitar 1 hari. Tercatat, kunjungan tamu asing di Kabupaten Aceh Selatan tahun 2018 ada di bulan Januari, September, dan Desember. Sedangkan kunjungan tamu domestik selalu ada setiap bulannya.

Persentase tingkat penghunian kamar akomodasi lainnya di Kabupaten Aceh Selatan hanya 18,91 persen. Artinya, 18,91 persen kamar yang tersedia pada akomodasi terisi oleh tamu yang menginap dalam suatu waktu tertentu.

Pariwisata

Terdapat beberapa tempat wisata di Kabupaten Aceh Selatan yang dapat dikunjungi. Misalnya wisata Air Terjun le Dingin di Kecamatan Samadua, wisata Pantai Ujung Batee di Kecamatan Pasie Raja, dan masih banyak wisata-wisata lain di setiap kecamatan. Tempat wisata yang bisa dikunjungi paling banyak berada di Kecamatan Tapaktuan, yang juga merupakan ibukota kabupaten, yaitu sebanyak 18 tempat wisata, seperti Goa Kalam, Air Terjun Tingkat Tujuh, le Sejuk Panjupian, dst. Akan tetapi, wisatawan

Hotel

Accommodations in Aceh Selatan Regency is nonstar hotel, as many as 16 accommodations. Throughout 2018, both foreign and domestic visitors, on average they stay at a accommodation at a given time is about 1 day. In 2018, foreign visitors visit Aceh Selatan Regency in January, September and December. While every month, there are domestic visitors who visit Aceh Selatan Regency.

Percentage of room occupancy rate of other accommodations in Aceh Selatan Regency is only 18.91 percent. This means that 18.91 percent of the available rooms in the accommodation occupied by visitors who have stayed within a certain time.

Tourism

There are several tourist attractions in South Aceh Regency that can be visited. For example the le Cold Waterfall tour in Samadua District, Ujung Batee Beach tour in Pasie Raja District, and many other tours in each district. The most tourist attractions that can be visited are in Tapaktuan Subdistrict, which is also the capital of the regency, namely as many as 18 tourist attractions, such as Goa Kalam, Level Seven Waterfall, le Sejuk Panjupian, etc. However, most tourists are found in Suluk Pesantren Darussalam in West Labuhanhaji District, which is as many as 271,331 people.

terbanyak terdapat di Suluk Pesantren Darussalam di Kecamatan Labuhanhaji Barat, yaitu sebanyak 271.331 orang.

<https://acehselatankab.bps.go.id>

Tabel 7.1.1 Jumlah Rumah Makan/Restoran Menurut Kecamatan di Kabupaten Aceh Selatan, 2018
Number of Restaurants by Sub District, 2018

	Kecamatan Subdistrict	2018
	(1)	(5)
1	Trumon	2
2	Trumon Timur	3
3	Trumon Tengah	5
4	Bakongan	4
5	Bakongan Timur	2
6	Kota Bahagia	2
7	Kluet Selatan	5
8	Kluet Timur	5
9	Kluet Utara	7
10	Pasie Raja	5
11	Kluet Tengah	2
12	Tapaktuan	20
13	Samadua	13
14	Sawang	4
15	Meukek	5
16	Labuhanhaji	5
17	Labuhanhaji Timur	5
18	Labuhanhaji Barat	7
Aceh Selatan		101

Sumber/Source: Dinas Pariwisata Kabupaten Aceh Selatan/ Tourism Office of Aceh Selatan Regency

Tabel 7.1.2 Jumlah Hotel dan Akomodasi Lainnya Menurut Klasifikasi di Kabupaten Aceh Selatan, 2013–2018
Number of Hotel and Other Accomodations by Classification in Aceh Selatan Regency, 2013–2018

Tahun Year	Hotel/Hotels					Akomodasi Lainnya Other Accommodation
	Bintang 1 1 Star	Bintang 2 2 Star	Bintang 3 3 Star	Bintang 4 4 Star	Bintang 5 5 Star	
(1)	(2)	(3)	(4)	(5)	(6)	(7)
2014	15
2015	15
2016	15
2017	14
2018	-	-	-	-	-	14

Sumber/Source: Dinas Pariwisata Kabupaten Aceh Selatan/ Tourism Office of Aceh Selatan Regency

Tabel 7.1.3 Nama-Nama Tempat Wisata dan Jaraknya dari Ibu Kota Kecamatan dan dari Ibu Kota Kabupaten Aceh Selatan, 2018
Table *Tourist Attraction and the Distance from Capital of Subdistrict and Capital of Regency, 2018*

Tempat Wisata per Kecamatan <i>Tourist Attraction by Subdistrict</i>	Jarak dari Ibukota Kabupaten <i>Distance from Capital of Regency</i>	Jumlah Kunjungan Wisatawan <i>Number of Visitors</i>
(1)	(2)	(3)
TRUMON	97,0 Km	
1. Pantai Trumon	97,5 Km	510
2. Makam Raja Trumon	97,5 Km	300
3. Benteng Raja Trumon	97,7 Km	500
4. Pulau Trumon	107,0 Km	510
5. Pulau Nibong	47,3 Km	310
TRUMON TIMUR	104,0 Km	
1. Irigasi Jambo Dalem	108,0 Km	500
2. Gunung Tengku	108,5 Km	500
TRUMON TENGAH	90,0 Km	
1. Panorama Gunung Kapur	86,0 Km	500
2. Air Terjun Senebok Buloh / Nasya	92,0 Km	500
3. Batu Bersurat, Pantan Bili	- -	450
4. Air Terjun Sp. II	87,0 Km	700
5. Air Terjun Gunong Lamidin Ladang Rimba	86,0 Km	3 500
6. CRU Naca / Ekowisata <i>Corridor Wildlife</i>	- -	-
7. Gunung Calok Bate	- -	500

Sumber/Source: Dinas Pariwisata Kabupaten Aceh Selatan/ *Tourism Office of Aceh Selatan Regency*

Lanjutan Tabel/*Continued Table 7.1.3*

Tempat Wisata per Kecamatan <i>Tourist Attraction by Subdistrict</i>	Jarak dari Ibukota Kabupaten <i>Distance from Capital of Regency</i>	Jumlah Kunjungan Wisatawan <i>Number of Visitors</i>
(1)	(2)	(3)
BAKONGAN	64,0 Km	
1. Pantai Ujung Karang	68,0 Km	500
2. Pulau Pasir	69,0 Km	500
3. Pantai Ujung Kuala	62,0 Km	500
BAKONGAN TIMUR	79,0 Km	
1. Pulau Dua	78,0 Km	6 500
2. Pantai Lhok Jamin	81,0 Km	1 550
3. Air Terjun Simpang	81,0 Km	2 025
4. Sungai Seulekat	81,0 Km	500
KOTA BAHAGIA	71,0 Km	
1. Air Terjun Alur Buloh	80,0 Km	1 000
2. Makam T.R. Angkasah	70,0 Km	3 500
3. Monumen Kuburan Massal	79,0 Km	600
4. Danau Laot Bangko	79,0 Km	500
5. Jambo Kapuk	- -	450

Sumber/*Source*: Dinas Pariwisata Kabupaten Aceh Selatan/*Tourism Office of Aceh Selatan Regency*

Lanjutan Tabel/Continued Table 7.1.3

Tempat Wisata per Kecamatan <i>Tourist Attraction by Subdistrict</i>	Jarak dari Ibukota Kabupaten <i>Distance from Capital of Regency</i>	Jumlah Kunjungan Wisatawan <i>Number of Visitors</i>
(1)	(3)	(3)
<u>KLUET SELATAN</u>	37,0 Km	
1. Hutan Lindung TNGL (Taman Nasional Gunung Leuser)	45,0 Km	3 500
2. Makam T. Cut Ali	38,0 Km	6 500
3. Kebun Binatang Mini	38,0 Km	1 050
4. Danau Genting Buaya	46,0 Km	300
5. Pantai Cemara Lubuk Sipuru	38,0 Km	500
<u>KLUET TIMUR</u>	39,8 Km	
1. Makam T. Panglima Raja Lelo	36,0 Km	6 500
2. Tapak Aulia	48,0 Km	1 400
3. Pusat Penelitian Orang Utan	44,0 Km	400
<u>KLUET UTARA</u>	31,0 Km	
1. Mesjid Tuo Pulo Kambing	40,5 Km	130
2. Bupaleh (Pasir Kuala Ba'u)	- -	400
3. Rumoh Rayok	33,0 Km	100
4. Pantai Pasie Kuala Ba'u	42,0 Km	1 550
5. Rumah Raja Kejuen Mukmin	- -	230

Sumber/Source: Dinas Pariwisata Kabupaten Aceh Selatan/ *Tourism Office of Aceh Selatan Regency*

Lanjutan Tabel/*Continued Table 7.1.3*

Tempat Wisata per Kecamatan <i>Tourist Attraction by Subdistrict</i>	Jarak dari Ibukota Kabupaten <i>Distance from Capital of Regency</i>	Jumlah Kunjungan Wisatawan <i>Number of Visitors</i>
(1)	(2)	(3)
PASIE RAJA	18,0 Km	
1. Pantai Ujung Batee	15,0 Km	1 300
2. Gunung Terbang - Pantai Ladang Tuha	17,0 Km	100
3. Sungai Pucok Krueng	12,0 Km	100
4. Bandara T. Cut Ali	16,3 Km	3 500
5. Pantai Lancang Sira Gelombang Tujoh	16,0 Km	100
6. Pantai Pasie Ladang Tuha	17,0 Km	100
7. Makam Tgk. Said Balabareh	16,0 Km	100
KLUET TENGAH	60,0 Km	
1. Rumah Rungko Adat Kluet	61,0 Km	102
2. Sungai Arung Jeram Simpali	65,0 Km	1 750
3. Danau Teluk Belango	120,0 Km	500
4. Sungai Arung Jeram Jambor teka mega	63,0 Km	3 500
5. Telaga Batu	-	100
TAPAKTUAN	500,0 M	
1. Tapak, Tongkat dan Topi di Gunung Lampu	1,0 Km	9 100
2. Makam Tuan Tapa	1,0 Km	
3. Mesjid Tuo Gampong Padang	700,0 M	5 600
4. Kolam Renang Aroya	2,0 Km	5 050
5. Goa Kalam Gp. Jambo Apha	5,5 Km	600

Sumber/*Source*: Dinas Pariwisata Kabupaten Aceh Selatan/*Tourism Office of Aceh Selatan Regency*

Lanjutan Tabel/Continued Table 7.1.3

Tempat Wisata per Kecamatan <i>Tourist Attraction by Subdistrict</i>	Jarak dari Ibukota Kabupaten <i>Distance from Capital of Regency</i>	Jumlah Kunjungan Wisatawan <i>Number of Visitors</i>
(1)	(2)	(3)
TAPAKTUAN	500,0 M	
6. Tugu Proklamasi Kemerdekaan RI Gp. Pasar	500,0 M	600
7. Pantai Pasir Setumpuk	12,0 Km	2 002
8. Air Terjun Tingkat Tujuh	6,0 Km	11 000
9. Ie Sejuk Panjupian (Arga)	7,0 Km	30 000
10. Panorama Hatta	8,0 Km	34 900
11. Tugu PKA IV	6,0 Km	700
12. Batu Sisik Naga	6,0 Km	700
13. Aliran Naga	6,5 Km	700
14. Bunker/Bevak Jepang	8,0 Km	1 650
15. Sungai Air Benting Air Pinang	15,0 Km	400
16. Pangkalan Pendaratan Ikan (PPI) Desa Batu Merah	6,0 Km	1 100
17. Bukit Gemilang	500 M	5 500
18. Gelombang Tujuh		500
SAMADUA	10,0 Km	
1. Pantai Batu Berlayar	13,0 Km	100
2. Pantai Batu Sumbang	11,0 Km	300
3. Pantai Pasir Putih	16,0 Km	500
4. Air Terjun Air Dingin	16,0 Km	1 600
5. Sungai Lubuk Layu	14,0 Km	800
6. Sungai Sikabu	14,0 Km	600
7. Pantai Cemara Ujung Tanah	7,0 Km	500
8. Kolam Setui Indah	12,5 Km	500

Sumber/Source: Dinas Pariwisata Kabupaten Aceh Selatan/Tourism Office of Aceh Selatan Regency

Lanjutan Tabel/*Continued Table 7.1.3*

Tempat Wisata per Kecamatan <i>Tourist Attraction by Subdistrict</i>	Jarak dari Ibukota Kabupaten <i>Distance from Capital of Regency</i>	Jumlah Kunjungan Wisatawan <i>Number of Visitors</i>
(1)	(2)	(3)
<u>SAWANG</u>	22,0 Km	
1. Air Terjun Tuwi Lhok	17,0 Km	100
2. Sungai Trieng Muduro	22,0 Km	100
3. Pulo Ujung Surudong	28,0 Km	50
4. Pantai Lhok Pawoh	15,0 Km	50
5. Pangkalan Pendaratan Ikan	26,0 Km	150
6. Goa Muslimin	24,0 Km	200
7. Pangkalan Pendaratan Ikan (PPI) Desa Sawang Ba'u	16,0 Km	500
<u>MEUKEK</u>	35,0 Km	
1. Air Terjun Ceuraceu	36,0 Km	3 000
2. Pantai Lhok Aman	34,5 Km	700
3. Pantai Lhok Bengkuang, Ds. Blang Kuala	37,5 Km	700
4. Kuburan Keramat Lhok Aman	33,0 Km	700
5. Pangkalan Pendaratan Ikan (PPI) Desa Pasie Meukek	35,5 Km	500
6. Majelis Tasawwuf	38,0 Km	2 800
7. Sungai Jambo Papeun	40,0 Km	3 500

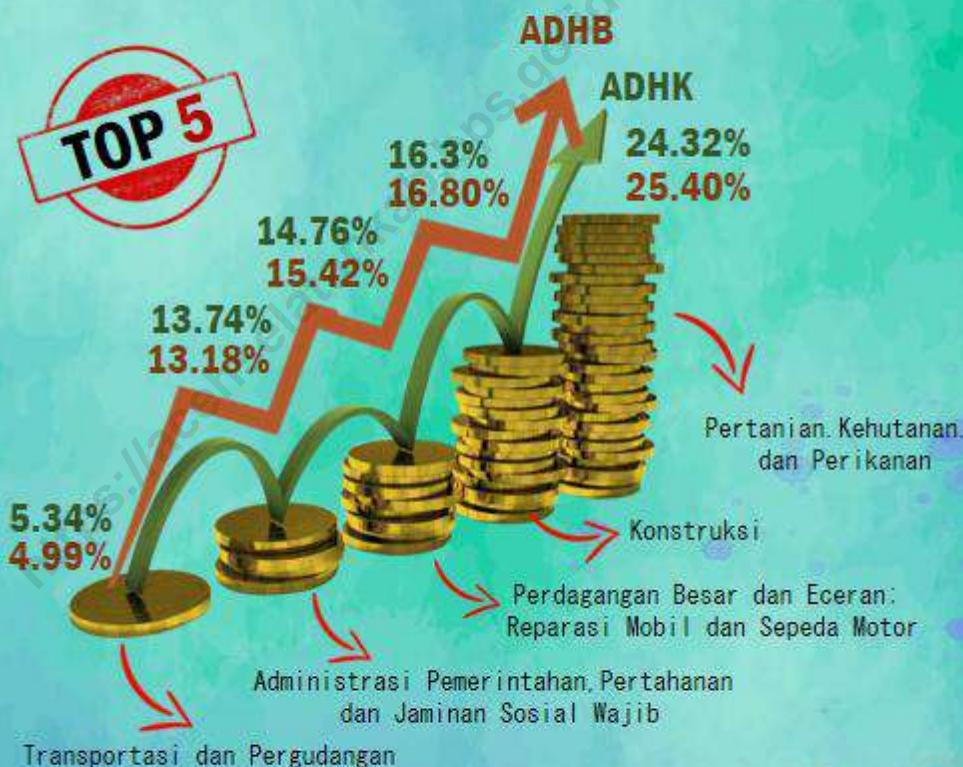
Sumber/*Source*: Dinas Pariwisata Kabupaten Aceh Selatan/ *Tourism Office of Aceh Selatan Regency*

Lanjutan Tabel/Continued Table 7.1.3

Tempat Wisata per Kecamatan <i>Tourist Attraction by Subdistrict</i>	Jarak dari Ibukota Kabupaten <i>Distance from Capital of Regency</i>	Jumlah Kunjungan Wisatawan <i>Number of Visitors</i>
(1)	(2)	(3)
<u>LABUHANHAJI</u>	47,0 Km	
1. Pantai Ujung Pasar Lama	48,0 Km	1 000
2. Goa Klongsong	49,0 Km	303
3. Sungai Pagar Gantung	49,5 Km	450
4. Al'quran Gampong Dalam	48,0 Km	350
5. Majelis Tasawwuf	48,5 Km	1 000
6. Pelabuhan Antar Pulau	47,5 Km	1 106
7. Pangkalan Pendaratan Ikan (PPI) Desa Pasar Lama	47,6 Km	506
<u>LABUHANHAJI TIMUR</u>	43,0 Km	
1. Pantai Putro Batee Meutupang	40,0 Km	700
2. Makam Teuku Keramat	43,3 Km	700
3. Sungai Batu Bahujan	49,0 Km	700
4. Pantai Gosong	45,0 Km	700
<u>LABUHANHAJI BARAT</u>	51,0 Km	
1. Sungai Krueng Baru	54,0 Km	2 005
2. Kuburan Syahid	51,5 Km	743
3. Makam Syech Muda Waly Al-Khalidy	49,5 Km	500
4. Goa Batee Meucanang	47,0 Km	477
5. Al'quran Keuramat Desa Tutong	49,5 Km	200
6. Rumah Raja Peulokan	48,0 Km	202
7. Suluk Pesantren Darussalam	49,5 Km	271 331
8. Pantai Kuta Iboh	- -	560

Sumber/Source: Dinas Pariwisata Kabupaten Aceh Selatan/Tourism Office of Aceh Selatan Regency

KONTRIBUTOR TERBESAR PDRB KAB. ACEH SELATAN



SUMBER/SOURCE: BADAN PUSAT STATISTIK KAB. ACEH SELATAN/
BPS-STATISTICS OF ACEH SELATAN AGENCY



PENJELASAN TEKNIS**TECHNICAL NOTES**

- 1.1 Penghitungan statistik neraca nasional mengikuti buku petunjuk yang diterbitkan oleh Perserikatan Bangsa Bangsa (PBB) dikenal sebagai Sistem Neraca Nasional (SNN). SNN adalah rekomendasi internasional tentang bagaimana menyusun ukuran aktivitas ekonomi yang sesuai dengan standar neraca baku yang didasarkan pada prinsip-prinsip ekonomi. Rekomendasi yang dimaksud dinyatakan dalam sekumpulan konsep, definisi, klasifikasi, dan aturan neraca yang disepakati secara internasional dalam mengukur indikator tertentu seperti Produk Domestik Bruto (PDB). Salah satu bentuk adaptasi pencatatan statistik nasional adalah melakukan perubahan tahun dasar PDB Indonesia dari tahun 2000 ke 2010. Perubahan tahun dasar PDB dilakukan seiring dengan mengadopsi rekomendasi PBB yang tertuang dalam Sistem Neraca Nasional 2008 (SNA 2008).
- 2.1 Produk Domestik Bruto pada tingkat nasional serta Produk Domestik Regional Bruto (PDRB) pada tingkat regional (provinsi) menggambarkan kemampuan suatu wilayah untuk menciptakan nilai tambah pada suatu waktu tertentu. Untuk menyusun PDB maupun PDRB digunakan 2
- 11.1 *The method used to estimate national accounts statistics is based on the standard guidelines formed by United Nation known as System of National Accounts (SNA). SNA is the internationally agreed standard set of recommendations on how to compile measures of economic activity in accordance with strict accounting conventions based on economic principles. The recommendations are expressed in term of a set of concepts, definitions, classifications and accounting rules that comprise the internationally agreed standard for measuring indicators such as Gross Domestic Product (GDP). One of the improvement in the national statistical system is to rebase GDP form base year 2000 to 2010 in order to capture current economic condition. It is in line with the United Nations (UN) recommendation on 2008 SNA.*
- 12.1 *The basic measure of the value added arising from economic activity is known as Gross Domestic Product at the national level and Gross Regional Domestic Product (GRDP) at the regional level (provinces/regencies/municipalities). To compile these statistics, two approaches have been used, i.e. "production approach" and "expenditure*

pendekatan. yaitu lapangan usaha dan pengeluaran. Keduanya menyajikan komposisi data nilai tambah dirinci menurut sumber kegiatan ekonomi (lapangan usaha) dan menurut komponen penggunaannya. PDB maupun PDRB dari sisi lapangan usaha merupakan penjumlahan seluruh komponen nilai tambah bruto yang mampu diciptakan oleh sektor-sektor ekonomi atas berbagai aktivitas produksinya. Sedangkan dari sisi pengeluaran menjelaskan tentang penggunaan dari nilai tambah tersebut.

3.1 PDB menurut lapangan usaha mengalami perubahan klasifikasi dari 9 lapangan usaha menjadi 17 lapangan usaha. PDB menurut lapangan usaha dirinci menurut total nilai tambah dari seluruh sektor ekonomi yang mencakup lapangan usaha Pertanian, Kehutanan, dan Perikanan; Pertambangan dan Penggalian; Industri Pengolahan; Pengadaan Listrik dan Gas; Pengadaan Air, Pengelolaan Sampah, Limbah dan Daur Ulang; Konstruksi; Perdagangan Besar dan Eceran, Reparasi Mobil dan Sepeda Motor; Transportasi dan Pergudangan; Penyediaan Akomodasi dan Makan Minum; Informasi dan Komunikasi; Jasa Keuangan dan Asuransi; Real Estat; Jasa Perusahaan; Administrasi

approach". The first approach is to measure value added produced by various kinds of economic activities, while the second approach is to measure final uses of the country's output. In other words, GDP/GRDP is the sum of total value added produced by all economic industries (activities) and the way of using it.

13.1 GDP by industry classification changes from 9 sectors to 17 industries. GDP by industry is classified by types of economic activities such as Agriculture, Forestry and Fishing; Mining and Quarrying; Manufacturing; Electricity and Gas; Water supply, Sewerage, Waste Management and Remediation Activities; Construction; Wholesale and Retail Trade; Repair of Motor Vehicles and Motorcycles; Transportation and Storage; Accommodation and Food Service Activities; Information and Communication; Financial and Insurance Activities; Real Estate Activities; Business Activities; Public Administration; Defence and Compulsory Social Security; Education; Human Health and Social Work Activities; and Other Services Activities.

Pemerintahan. Pertahanan dan Jaminan Sosial Wajib; Jasa Pendidikan; Jasa Kesehatan dan Kegiatan Sosial; dan Jasa lainnya.

- 4.1 PDB menurut pengeluaran mengalami perubahan klasifikasi dimana pengeluaran konsumsi Lembaga Non Profit yang Melayani Rumah Tangga (LNPRT) yang sebelumnya termasuk bagian dari pengeluaran konsumsi rumah tangga menjadi komponen terpisah. Sehingga klasifikasi PDB menurut pengeluaran dirinci menjadi 7 komponen yaitu komponen pengeluaran konsumsi rumah tangga. pengeluaran konsumsi LNPRT. pengeluaran konsumsi pemerintah. pembentukan modal tetap bruto. perubahan inventori. ekspor barang dan jasa. dan impor barang dan jasa.
- 5.1 Pengeluaran konsumsi rumah tangga mencakup berbagai pengeluaran konsumsi akhir rumah tangga atas barang dan jasa untuk memenuhi kebutuhan individu ataupun kelompok secara langsung. Pengeluaran rumah tangga di sini mencakup makanan dan minuman selain restoran; pakaian. alas kaki dan jasa perawatannya; perumahan dan perlengkapan rumah tangga; kesehatan dan pendidikan; transportasi dan komunikasi; restoran dan hotel serta lainnya.

14.1 *GDP by expenditure classification changes where consumption expenditure Non-profit Institutions Serving Households (NPISH) previously included as part of household consumption expenditure is taken out into separate component. So that. GDP by type of expenditures is classified into: household consumption expenditure. NPISH consumption expenditure. government consumption expenditure. gross fixed capital formation. changes in inventories. exports of goods and services. and imports of goods and services.*

15.1 *Household consumption expenditures consist of expenditures incurred by households. which are used for both individual or collective needs. Household consumptions are classified into food and beverages other than restaurants; clothing. footwear. and related maintenance services; housing and household equipment; health and education; transport and communication; restaurants and hotels; and others.*

16.1 *Government consumption expenditure consists of Individual Consumption Expenditure and Collective Consumption Expenditure. Individual goods and services are private goods*

6.1 Pengeluaran Konsumsi Pemerintah terdiri dari Pengeluaran Konsumsi Individu dan Pengeluaran Konsumsi Kolektif. Barang dan jasa individu merupakan barang dan jasa privat. dimana ciri-ciri barang privat adalah a) Scarcity. yaitu ada kelangkaan/keterbatasan dalam jumlah; b) Excludable consumption. yaitu konsumsi suatu barang dapat dibatasi hanya pada mereka yang memenuhi persyaratan tertentu (biasanya harga); c) Rivalrous competition. yaitu konsumsi oleh satu konsumen akan mengurangi atau menghilangkan kesempatan pihak lain untuk melakukan hal serupa. Contoh barang dan jasa yang dihasilkan pemerintah dan tergolong sebagai barang dan jasa individu adalah jasa pelayanan kesehatan pemerintah di rumah sakit/puskesmas dan jasa pendidikan di sekolah/universitas negeri. Sedangkan barang dan jasa kolektif ekuivalen dengan barang publik yang memiliki ciri a) Non rivalry. yaitu penggunaan satu konsumen terhadap suatu barang tidak mengurangi kesempatan konsumen lain untuk juga mengkonsumsi barang tersebut; b) Non excludable. yaitu apabila suatu barang publik tersedia. maka tidak ada yang dapat menghalangi siapapun untuk memperoleh manfaat dari barang tersebut atau dengan kata lain setiap

and services. which the characteristics of private goods is a) Scarcity. that there is a scarcity/limited in number; b) Excludable consumption. the consumption of goods can be limited only to those who meet certain requirements (usually the price); c) Rivalrous competition. ie consumption by the consumer will reduce or eliminate the chance of another party to do so. Examples of goods and services produced by government and classified as goods and services of individuals is the government health services in hospitals/health centers and education services in schools/universities. Collective goods and services equivalent to public goods characterized by a) Non-rivalry. namely the use of a consumer for an item does not reduce the chance of another consumer to also consume goods; b) Non-excludable. i.e. when a public good available. then nothing can hinder anyone to benefit from the goods or in other words everyone has access to the goods. Examples of goods and services produced by government and classified as collective goods and services is carried military defense services and the police's security.

orang memiliki akses ke barang tersebut. Contoh barang dan jasa yang dihasilkan pemerintah dan tergolong sebagai barang dan jasa kolektif adalah jasa pertahanan yang dilakukan TNI dan keamanan yang dilakukan kepolisian.

7.1 Pembentukan Modal Tetap Bruto (PMTB) mencakup pengadaan, pembuatan, dan pembelian barang modal. Barang modal dimaksud adalah barang-barang yang digunakan untuk proses produksi, tahan lama atau yang mempunyai umur pemakaian lebih dari satu tahun seperti bangunan, mesin-mesin dan alat angkut. Termasuk pula di sini perbaikan besar (berat) yang sifatnya memperpanjang umur atau mengubah bentuk atau kapasitas barang modal tersebut. Pengeluaran barang modal untuk keperluan militer juga dicakup sebagai PMTB. Klasifikasi komponen PMTB dibagi menjadi 6 sub komponen yaitu Konstruksi; Mesin dan Peralatan; Kendaraan; Peralatan Lainnya; Cultivated Biological Resources (CBR) dan Produk Kekayaan Intelektual.

8.1 Ekspor barang dan jasa merupakan transaksi perdagangan barang dan jasa dari penduduk (residen) ke bukan penduduk (nonresiden). Impor barang dan jasa adalah transaksi perdagangan dari bukan penduduk ke

17.1 *Gross Fixed Capital Formation (GFCF) includes procurement, manufacture, and the purchase of capital goods. Capital goods are goods which are used for the production process, durable or have a service life of more than one year such as buildings, machinery, and transportation equipment. Including here: huge improvement that are to extend the life or changing the shape or the capacity of the capital goods. Capital expenditures for military purposes are also covered as GFCF. GFCF component are classified into six sub-components: Construction; Machinery and Equipment; vehicle; Other equipment; Cultivated Biological Resources (CBR) and Intellectual Property Product.*

18.1 *Exports of goods and services consist of transactions of goods and services from residents to non-residents. Imports of goods and services consist of transaction of goods and services from non-residents to residents. Exports and imports of goods occur when there are changes in ownership of goods between residents and non-residents (with or without physical movements of goods across frontiers). On the GDP at 2010 basic year, exports and imports of goods specified into non oil and gas and oil and gas.*

penduduk. Ekspor atau impor barang terjadi pada saat terjadi perubahan hak kepemilikan barang antara penduduk dengan bukan penduduk (dengan atau tanpa perpindahan fisik barang tersebut). Pada PDB dengan tahun dasar 2010, ekspor dan impor barang dirinci menjadi nonmigas dan migas.

9.1 Produk Domestik Bruto maupun agregat turunannya disajikan dalam 2 (dua) versi penilaian, yaitu atas dasar "harga berlaku" dan atas dasar "harga konstan". Disebut sebagai harga berlaku karena seluruh agregat dinilai dengan menggunakan harga pada tahun berjalan, sedangkan harga konstan penilaiannya didasarkan kepada harga satu tahun dasar tertentu. dalam publikasi ini digunakan harga tahun 2010.

10.1 Laju pertumbuhan Produk Domestik Bruto diperoleh dari perhitungan PDB atas dasar harga konstan. Diperoleh dengan cara mengurangi nilai PDB pada tahun ke-n terhadap nilai pada tahun ke n-1 (tahun sebelumnya), dibagi dengan nilai pada tahun ke n-1, dikalikan dengan 100 persen. Laju pertumbuhan menunjukkan perkembangan agregat pendapatan dari satu waktu tertentu terhadap waktu sebelumnya.

19.1 GDP and its aggregations are presented in two forms: at current market prices and at constant base year market prices. In presenting current market prices, all aggregates are valued at current market prices, while base year constant market prices are shown by valuing all aggregates at fixed base year prices. Year of 2010 is used as the base year in this publication.

20.1 Growth rate of Gross Domestic Product is derived from GDP at constant market prices. It is obtained by subtracting the value of GDP year n with the value of GDP year n-1, divided by the value of GDP year n-1 then multiplied by 100 percent. The growth rate of GDP explains the income growth during the given period.

ULASAN

Produk Domestik Regional Bruto (PDRB) harga berlaku (nominal) menunjukkan kemampuan sumber daya ekonomi yang dihasilkan oleh suatu wilayah. Nilai PDRB yang besar menunjukkan kemampuan sumber daya ekonomi yang besar, begitu juga sebaliknya. PDRB atas dasar harga berlaku Kabupaten Aceh Selatan tahun 2018 adalah 5.210.048,43 juta rupiah.

Distribusi PDRB harga berlaku menurut lapangan usaha menunjukkan struktur perekonomian atau peranan setiap kategori ekonomi dalam suatu wilayah. Kategori-kategori ekonomi yang mempunyai peran besar menunjukkan basis perekonomian suatu wilayah. Lapangan usaha penyumbang terbesar struktur perekonomian Kabupaten Aceh Selatan tahun 2018 adalah Pertanian, Kehutanan, dan Perikanan, yakni sebesar 25,40 persen. Sumbangan terbesar berikutnya pada tahun 2018 dihasilkan berturut-turut oleh kategori Konstruksi (16,80 persen), kategori Perdagangan Besar dan Eceran (15,43 persen); Jasa Perusahaan (13,19 persen). Sementara peranan kategori lainnya di bawah 5 persen.

Sementara itu, PDRB harga konstan (riil) dapat digunakan untuk menunjukkan laju pertumbuhan ekonomi secara keseluruhan atau setiap kategori dari tahun ke tahun. Laju pertumbuhan PDRB Kabupaten Aceh Selatan tahun 2018

DESCRIPTION

Gross Regional Domestic Product (GRDP) at current prices (nominal) indicates the ability of economic resources generated by a region. High value of GRDP shows the ability of large economic resources, and vice versa. GRDP at current prices of Aceh Selatan Regency 2018 is 5,210,048.43 million rupiahs.

Distribution of the GRDP at current prices by industry shows the structure of the economy or the role of each economic category in a region. Economic categories that have major role indicate economic base of a region. The biggest contributor industry of Aceh Selatan Regency's economic structure in 2018 is Agriculture. Forestry and Fishing, which amounted to 25.40 percent. The next largest contribution in 2018 produced successively by category Construction (16.80 percent), Wholesale and Retail Trade (15.43 percent); Business Activities (13.19 percent). While the role of other categories below 5 percent.

Meanwhile, the GRDP constant prices (real) can be used to indicate the rate of overall economic growth or each category from year to year. The rate of GRDP growth of Aceh Selatan Regency in 2018 reached 4.66 percent, up to 1.2 percent compared to 2015. The highest economic growth achieved by the category of Electricity and Gas (6.49 percent); Education amounted to 6.42 percent in 2018. While the other entire economic category GRDP in 2018 had

SISTEM NERACA NASIONAL / SYSTEMS OF NATIONAL ACCOUNTS

mencapai 4.66 persen, meningkat sebesar 1,2 persen dibanding tahun 2015. Pertumbuhan ekonomi tertinggi dicapai oleh kategori Pengadaan Listrik dan Gas (6,49 persen), Jasa Pendidikan sebesar 6.42 persen pada tahun 2018. Sedangkan seluruh kategori ekonomi PDRB yang lain pada tahun 2018 mengalami pertumbuhan positif kecuali kategori Pertambangan dan Penggalian.

positive growth except for the category of Mining and Quarrying.

<https://acehselatankab.bps.go.id>

8.1 PRODUK DOMESTIK REGIONAL BRUTO / GROSS REGIONAL DOMESTIC PRODUCT

Tabel 8.1.1 Produk Domestik Regional Bruto Atas Dasar Harga Berlaku Menurut Lapangan Usaha di Kabupaten Aceh Selatan (juta rupiah). 2015–2018
Gross Regional Domestic Product at Current Market Prices by Industry in Aceh Selatan Regency (million rupiahs). 2015–2018

Lapangan Usaha Industry	2015	2016	2017	2018
(1)	(2)	(3)	(4)	(5)
Pertanian, Kehutanan, dan Perikanan/Agriculture, Forestry, and Fishing	1 096 162,44	1 172 145,7	1 236 510,2	1 323 157,0
Pertambangan dan Penggalian/Mining and Quarrying	186 308,22	161 957,2	151 430,2	150 719,6
Industri Pengolahan/Manufacturing	147 486,19	150 943,5	157 731,7	167 608,4
Pengadaan Listrik dan Gas/Electricity and Gas	3 222,01	3 526,1	3 871,0	4 176,7
Pengadaan Air, Pengelolaan Sampah, Limbah dan Daur Ulang/Water Supply, Sewerage, Waste Management and Remediation Activities	822,40	949,3	1 052,3	1 164,1
Konstruksi/Construction	671 685,11	752 249,0	806 412,1	875 377,7
Perdagangan Besar dan Eceran; Reparasi Mobil dan Sepeda Motor/Wholesale and Retail Trade, Repair of Motor Vehicles and Motorcycles	621 784,99	679 338,5	742 200,9	803 678,8
Transportasi dan Pergudangan/Transportation and Storage	248 721,39	237 056,8	249 653,0	260 026,5
Penyediaan Akomodasi dan Makan Minum/Accommodation and Food Service Activities	19 473,15	21 947,1	24 367,8	26 657,7
Informasi dan Komunikasi/Information and Communication	213 635,84	221 332,4	232 739,6	243 311,3
Jasa Keuangan dan Asuransi/Financial and Insurance Activities	93 953,88	100 321,1	109 558,3	116 753,6
Real Estat/Real Estate Activities	154 373,34	169 110,6	184 267,7	202 070,8
Jasa Perusahaan/Business Activities	24 471,37	26 141,5	27 741,0	29 513,5
Administrasi Pemerintahan, Pertahanan dan Jaminan Sosial Wajib/Public Administration and Defence; Compulsory Social Security	526 564,75	585 378,4	634 018,9	686 972,1
Jasa Pendidikan/Education	116 688,85	131 334,2	143 770,9	157 845,7
Jasa Kesehatan dan Kegiatan Sosial/Human Health and Social Work Activities	71 013,18	76 356,6	81 885,0	87 995,1
Jasa Lainnya/Other Services Activities	59 563,27	63 769,7	68 295,2	73 058,0
Produk Domestik Regional Bruto Gross Regional Domestic Bruto	4 255 930,36	4 553 857,7	4 855 505,7	5 210 086,4

Sumber/Source: Badan Pusat Statistik Kabupaten Aceh Selatan/BPS-Statistics of Aceh Selatan Regency

^x Angka Sementara/Preliminary Figures ^{xx} Angka Sangat Sementara/Very Preliminary Figures

Tabel 8.1.2 Produk Domestik Regional Bruto Atas Dasar Harga Konstan 2010 Menurut Lapangan Usaha di Kabupaten Aceh Selatan (juta rupiah). 2013–2018
Gross Regional Domestic Product at 2010 Constant Market Prices by Industry in Aceh Selatan Regency (million rupiahs). 2013–2018

Lapangan Usaha Industry	2015	2016	2017	2018
(1)	(2)	(3)	(4)	(5)
Pertanian, Kehutanan, dan Perikanan/Agriculture, Forestry, and Fishing	890 319,26	923194,9	951998,6	989 612,1
Pertambangan dan Penggalian/Mining and Quarrying	175 264,02	161387,0	147916,7	147 229,8
Industri Pengolahan/Manufacturing	126 693,00	127529,2	128795,2	133 748,6
Pengadaan Listrik dan Gas/Electricity and Gas	3 434,54	3710,4	3895,1	4 147,8
Pengadaan Air, Pengelolaan Sampah, Limbah dan Daur Ulang/Water Supply, Sewerage, Waste Management and Remediation Activities	692,13	732,8	766,9	809,7
Konstruksi/Construction	554 123,64	603814,5	631274,2	663 153,6
Perdagangan Besar dan Eceran; Reparasi Mobil dan Sepeda Motor/Wholesale and Retail Trade; Repair of Motor Vehicles and Motorcycles	513 901,64	538468,0	568615,3	600 407,4
Transportasi dan Pergudangan/Transportation and Storage	202 816,77	200391,6	210483,7	217 163,6
Penyediaan Akomodasi dan Makan Minum/Accommodation and Food Service Activities	16 497,16	17313,1	18291,1	19 217,3
Informasi dan Komunikasi/Information and Communication	191 976,68	199739,0	207559,3	217 003,3
Jasa Keuangan dan Asuransi/Financial and Insurance Activities	71 632,42	74144,2	77060,1	79 238,9
Real Estat/Real Estate Activities	126 456,63	134839,3	141808,0	149 979,8
Jasa Perusahaan/Business Activities	23 130,91	24423,7	25535,4	26 736,5
Administrasi Pemerintahan, Pertahanan dan Jaminan Sosial Wajib/Public Administration and Defence; Compulsory Social Security	461 151,52	496891,0	526233,4	559 004,3
Jasa Pendidikan/Education	103 340,27	110935,4	117583,7	125 137,5
Jasa Kesehatan dan Kegiatan Sosial/Human Health and Social Work Activities	63 826,91	67460,9	71675,1	75 967,5
Jasa Lainnya/Other Services Activities	52 620,14	55317,6	57728,5	60 394,4
Produk Domestik Regional Bruto Gross Regional Domestic Bruto	3 577 877,65	3 740 292	3 887 220,2	4 068 952,2

Sumber/Source: Badan Pusat Statistik Kabupaten Aceh Selatan /BPS-Statistics of Aceh Selatan Regency

× Angka Sementara/Preliminary Figures ×× Angka Sangat Sementara/Very Preliminary Figures

Tabel 8.1.3 Distribusi Persentase Produk Domestik Regional Bruto Atas Dasar Harga Berlaku Menurut Lapangan Usaha di Kabupaten Aceh Selatan (persen). 2014–2018
Percentage Distribution of Gross Regional Domestic Product at Current Market Prices by Industry in Aceh Selatan Regency (percent). 2014–2018

Lapangan Usaha <i>Industry</i>	2015	2016	2017	2018
(1)	(2)	(3)	(4)	(5)
Pertanian, Kehutanan, dan Perikanan/ <i>Agriculture, Forestry, and Fishing</i>	25,76	25,74	25,47	25,40
Pertambangan dan Penggalian/ <i>Mining and Quarrying</i>	4,38	3,56	3,12	2,89
Industri Pengolahan/ <i>Manufacturing</i>	3,47	3,31	3,25	3,22
Pengadaan Listrik dan Gas/ <i>Electricity and Gas</i>	0,08	0,08	0,08	0,08
Pengadaan Air, Pengelolaan Sampah, Limbah dan Daur Ulang/ <i>Water Supply, Sewerage, Waste Management and Remediation Activities</i>	0,02	0,02	0,02	0,02
Konstruksi/ <i>Construction</i>	15,78	16,52	16,61	16,80
Perdagangan Besar dan Eceran; Reparasi Mobil dan Sepeda Motor/ <i>Wholesale and Retail Trade, Repair of Motor Vehicles and Motorcycles</i>	14,61	14,92	15,29	15,43
Transportasi dan Pergudangan/ <i>Transportation and Storage</i>	5,84	5,21	5,14	4,99
Penyediaan Akomodasi dan Makan Minum/ <i>Accommodation and Food Service Activities</i>	0,46	0,48	0,5	0,51
Informasi dan Komunikasi/ <i>Information and Communication</i>	5,02	4,86	4,79	4,67
Jasa Keuangan dan Asuransi/ <i>Financial and Insurance Activities</i>	2,21	2,02	2,26	2,24
Real Estat/ <i>Real Estate Activities</i>	3,63	3,71	3,8	3,88
Jasa Perusahaan/ <i>Business Activities</i>	0,57	0,57	0,57	0,57
Administrasi Pemerintahan, Pertahanan dan Jaminan Sosial Wajib/ <i>Public Administration and Defence, Compulsory Social Security</i>	12,37	12,85	13,06	13,19
Jasa Pendidikan/ <i>Education</i>	2,74	2,88	2,96	3,03
Jasa Kesehatan dan Kegiatan Sosial/ <i>Human Health and Social Work Activities</i>	1,67	1,68	1,69	1,69
Jasa Lainnya/ <i>Other Services Activities</i>	1,40	1,40	1,41	1,40
Produk Domestik Regional Bruto <i>Gross Regional Domestic Bruto</i>	100,00	100,00	100,00	100,00

Sumber/*Source*: Badan Pusat Statistik Kabupaten Aceh Selatan /BPS-Statistics of Aceh Selatan Regency

× Angka Sementara/*Preliminary Figures*

×× Angka Sangat Sementara/*Very Preliminary Figures*

Tabel 8.1.4 Laju Pertumbuhan Produk Domestik Regional Bruto Atas Dasar Harga Konstan 2010 Menurut Lapangan Usaha di Kabupaten Aceh Selatan (persen). 2013–2018
Growth Rate of Gross Regional Domestic Product at 2010 Constant Market Prices by Industry in Aceh Selatan Regency (percent). 2013–2018

Lapangan Usaha <i>Industry</i>	2015	2016	2017	2018
(1)	(2)	(3)	(4)	(5)
Pertanian, Kehutanan, dan Perikanan/ <i>Agriculture, Forestry, and Fishing</i>	3,88	3,56	3,12	3,95
Pertambangan dan Penggalian/ <i>Mining and Quarrying</i>	- 9,16	-6,75	-8,35	-0,46
Industri Pengolahan/ <i>Manufacturing</i>	2,79	0,66	0,99	3,85
Pengadaan Listrik dan Gas/ <i>Electricity and Gas</i>	5,34	8,03	4,98	6,49
Pengadaan Air, Pengelolaan Sampah, Limbah dan Daur Ulang/ <i>Water Supply, Sewerage, Waste Management and Remediation Activities</i>	5,34	5,88	4,65	5,58
Konstruksi/ <i>Construction</i>	5,76	8,84	4,55	5,05
Perdagangan Besar dan Eceran; Reparasi Mobil dan Sepeda Motor/ <i>Wholesale and Retail Trade; Repair of Motor Vehicles and Motorcycles</i>	5,26	4,67	5,6/	5,59
Transportasi dan Pergudangan/ <i>Transportation and Storage</i>	5,04	0,79	5,4	3,17
Penyediaan Akomodasi dan Makan Minum/ <i>Accommodation and Food Service Activities</i>	3,87	4,95	5,65	5,06
Informasi dan Komunikasi/ <i>Information and Communication</i>	5,53	4,04	3,92	4,55
Jasa Keuangan dan Asuransi/ <i>Financial and Insurance Activities</i>	2,24	3,51	3,93	2,83
Real Estat/ <i>Real Estate Activities</i>	6,19	6,63	5,17	5,76
Jasa Perusahaan/ <i>Business Activities</i>	4,07	5,59	4,55	4,70
Administrasi Pemerintahan, Pertahanan dan Jaminan Sosial Wajib/ <i>Public Administration and Defence; Compulsory Social Security</i>	6,66	7,63	5,91	6,23
Jasa Pendidikan/ <i>Education</i>	5,99	7,35	5,99	6,42
Jasa Kesehatan dan Kegiatan Sosial/ <i>Human Health and Social Work Activities</i>	5,50	5,69	625	5,99
Jasa Lainnya/ <i>Other Services Activities</i>	4,68	5,13	4,36	4,62
Produk Domestik Regional Bruto Gross Regional Domestic Bruto	4,25	4,64	3,93	4,68

Sumber/*Source*: Badan Pusat Statistik Kabupaten Aceh Selatan /BPS-Statistics of Aceh Selatan Regency

* Angka Sementara/*Preliminary Figures*

** Angka Sangat Sementara/*Very Preliminary Figures*

Tabel 8.1.5 Produk Domestik Regional Bruto Atas Dasar Harga Berlaku Menurut Pengeluaran (Jutaan rupiah) di Kabupaten Aceh Selatan, 2014-2018
Gross Domestic Regional Bruto at Current Market Prices by Type of Expenditure (million rupiahs), 2014–2018

Jenis Pengeluaran Type of Expenditure	2014	2015	2016	2017	2018
(1)	(2)	(3)	(4)	(5)	(6)
Pengeluaran Konsumsi Rumah Tangga/ <i>Household Consumption Expenditure</i>	2 750 821,26	2 896 931,30	3 124 365,41	3 383 185,21	3 620 333,93
Pengeluaran Konsumsi LNPRT/NPISH/ <i>Consumption Expenditure</i>	88 261,39	89 950,39	94 060,34	102 649,86	108 058,56
Pengeluaran Konsumsi Pemerintah/ <i>Government Consumption Expenditure</i>	1 088 237,25	1 183 367,89	1 213 275,61	1 262 128,01	1 272 933,22
Pembentukan Modal Tetap Bruto/ <i>Gross Fixed Capital Formation</i>	1 342 487,89	1 472 649,30	1 630 304,67	1 776 254,23	1 991 121,04
Perubahan Inventori/ <i>Changes in Inventories</i>	(15,51)	34 354,07	33 396,72	74 236,40	44 296,76
Ekspor Barang dan Jasa/ <i>Exports of Goods and Services</i>	2 205 636,17	2 206 214,89	2 206 573,84	2 269 923	2 357 420
Dikurangi: Impor Barang dan Jasa/ <i>Less: Import of Goods and Services</i>	3 545 742,04	3 656 167,47	3 748 118,90	4 012 871,38	4 184 115
Produk Domestik Bruto/ <i>Gross Domestic Product</i>	3 929 686	4 227 300	4 553 858	4 855 506	5 210 048

Sumber/Source: BPS-Diolah dari Hasil Sensus, Survei, dan Berbagai Sumber Lainnya/Based on Census, Surveys, and Other Sou

Tabel 8.1.6 Produk Domestik Regional Bruto Atas Dasar Harga Konstan Menurut Pengeluaran (Jutaan rupiah) di Kabupaten Aceh Selatan, 2014-2018
Table *Gross Domestic Regional Bruto at Constant Market Prices by Type of Expenditure (million rupiahs), 2014–2018*

Jenis Pengeluaran <i>Type of Expenditure</i>	2014	2015	2016	2017	2018
(1)	(2)	(3)	(4)	(5)	(6)
Pengeluaran Konsumsi Rumah Tangga/ <i>Household Consumption Expenditure</i>	2 293 847,89	2 328 800,93	2 400 623,25	2 474 414,62	2 537 965,95
Pengeluaran Konsumsi LNPRTI/ <i>NPISH Consumption Expenditure</i>	80 221,28	76 928,35	77 999,72	82 938,71	83 939,49
Pengeluaran Konsumsi Pemerintah/ <i>Government Consumption Expenditure</i>	753 642,54	755 857,95	756 358,63	774 237,17	781 267,16
Pembentukan Modal Tetap Bruto/ <i>Gross Fixed Capital Formation</i>	1 048 490,32	1 093 530,10	1 152 475,17	1 218 284,60	1 281 465,91
Perubahan Inventori/ <i>Changes in Inventories</i>	(12,23)	38 354,06	37 389,62	17 764,23	41 447,28
Ekspor Barang dan Jasa/ <i>Exports of Goods and Services</i>	1 733 851,03	1 762 323,88	1 797 304,69	1 802 158,43	1 825 569
Dikurangi: Impor Barang dan Jasa/ <i>Less: Import of Goods and Services</i>	2 480 612,16	2 481 203,27	2 481 858,30	2 482 577,56	2 483 233
Produk Domestik Bruto/ <i>Gross Domestic Product</i>	3 429 428,66	3 574 591,99	3 740 292,79	3 887 220,20	4 068 422,16

Sumber/*Source*: BPS-Diolah dari Hasil Sensus, Survei, dan Berbagai Sumber Lainnya/*Based on Census, Surveys, and Other Sou*

Tabel 8.1.7 Indeks Harga Implisit Produk Domestik Regional Bruto Menurut Lapangan Usaha di Kabupaten Aceh Selatan (2010=100). 2014–2018
Implicit Price Index of Gross Regional Domestic Product by Industry in Aceh Selatan Regency (2010=100). 2014–2018

Lapangan Usaha Industry	2015	2016	2017	2018
(1)	(2)	(3)	(4)	(5)
Pertanian, Kehutanan, dan Perikanan/ <i>Agriculture, Forestry, and Fishing</i>	123,12	126,97	129,89	133,70
Pertambangan dan Penggalian/ <i>Mining and Quarrying</i>	106,30	100,35	102,38	102,37
Industri Pengolahan/ <i>Manufacturing</i>	116,41	118,36	0122,47	125,32
Pengadaan Listrik dan Gas/ <i>Electricity and Gas</i>	93,81	95,003	99,38	100,70
Pengadaan Air, Pengelolaan Sampah, Limbah dan Daur Ulang/ <i>Water Supply, Sewerage, Waste Management and Remediation Activities</i>	118,82	129,54	137,22	143,77
Konstruksi/ <i>Construction</i>	121,22	124,58	127,74	132,00
Perdagangan Besar dan Eceran; Reparasi Mobil dan Sepeda Motor/ <i>Wholesale and Retail Trade; Repair of Motor Vehicles and Motorcycles</i>	120,99	126,16	130,53	133,86
Transportasi dan Pergudangan/ <i>Transportation and Storage</i>	122,63	118,30	118,61	119,74
Penyediaan Akomodasi dan Makan Minum/ <i>Accommodation and Food Service Activities</i>	118,04	126,77	133,22	138,72
Informasi dan Komunikasi/ <i>Information and Communication</i>	111,28	110,81	112,13	112,12
Jasa Keuangan dan Asuransi/ <i>Financial and Insurance Activities</i>	131,16	135,31	142,17	147,34
Real Estate/ <i>Real Estate Activities</i>	122,08	125,42	129,94	134,73
Jasa Perusahaan/ <i>Business Activities</i>	105,80	107,03	108,64	110,39
Administrasi Pemerintahan, Pertahanan dan Jaminan Sosial Wajib/ <i>Public Administration and Defence; Compulsory Social Security</i>	114,18	117,81	120,48	122,89
Jasa Pendidikan/ <i>Education</i>	112,92	118,39	122,27	126,14
Jasa Kesehatan dan Kegiatan Sosial/ <i>Human Health and Social Work Activities</i>	111,26	113,19	114,24	115,83
Jasa Lainnya/ <i>Other Services Activities</i>	113,19	115,28	118,30	120,97
Produk Domestik Regional Bruto Gross Regional Domestic Bruto	118,95	121,75	124,91	128,04

Sumber/Source: Badan Pusat Statistik Kabupaten Aceh Selatan /BPS-Statistics of Aceh Selatan Regency

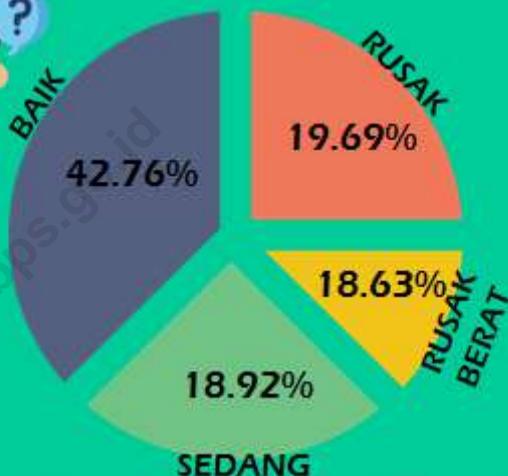
^x Angka Sementara/*Preliminary Figures*

^{xx} Angka Sangat Sementara/*Very Preliminary Figures*

Tabel 8.1.8 Laju Implisit Produk Domestik Regional Bruto Menurut Lapangan Usaha di Kabupaten Aceh Selatan. 2014–2018
Implicit Growth Rate of Gross Regional Domestic Product by Industry in Aceh Selatan Regency. 2014–2018

Lapangan Usaha <i>Industry</i>	2015	2016	2017	2018
(1)	(2)	(3)	(4)	(5)
Pertanian, Kehutanan, dan Perikanan/ <i>Agriculture, Forestry, and Fishing</i>	4,14	3,26	2,30	2,94
Pertambangan dan Penggalian/ <i>Mining and Quarrying</i>	2,00	0,62	2,01	0,33
Industri Pengolahan/ <i>Manufacturing</i>	2,20	1,34	3,47	2,33
Pengadaan Listrik dan Gas/ <i>Electricity and Gas</i>	2,35	1,93	4,58	1,32
Pengadaan Air, Pengelolaan Sampah, Limbah dan Daur Ulang/ <i>Water Supply, Sewerage, Waste Management and Remediation Activities</i>	5,35	8,36	5,93	4,77
Konstruksi/ <i>Construction</i>	3,42	2,90	2,54	3,33
Perdagangan Besar dan Eceran; Reparasi Mobil dan Sepeda Motor/ <i>Wholesale and Retail Trade; Repair of Motor Vehicles and Motorcycles</i>	3,12	4,39	3,46	2,55
Transportasi dan Pergudangan/ <i>Transportation and Storage</i>	2,41	0,12	0,26	0,95
Penyediaan Akomodasi dan Makan Minum/ <i>Accommodation and Food Service Activities</i>	3,38	5,23	5,09	4,12
Informasi dan Komunikasi/ <i>Information and Communication</i>	1,41	0,52	1,19	-0,01
Jasa Keuangan dan Asuransi/ <i>Financial and Insurance Activities</i>	4,99	3,16	5,08	3,64
Real Estat/ <i>Real Estate Activities</i>	3,87	2,74	3,61	3,69
Jasa Perusahaan/ <i>Business Activities</i>	0,77	1,17	1,5	1,61
Administrasi Pemerintahan, Pertahanan dan Jaminan Sosial Wajib/ <i>Public Administration and Defence; Compulsory Social Security</i>	4,77	3,29	2,27	2,00
Jasa Pendidikan/ <i>Education</i>	5,28	4,85	3,28	3,16
Jasa Kesehatan dan Kegiatan Sosial/ <i>Human Health and Social Work Activities</i>	2,95	1,73	0,93	1,39
Jasa Lainnya/ <i>Other Services Activities</i>	1,98	1,84	2,62	2,25
Produk Domestik Regional Bruto <i>Gross Regional Domestic Bruto</i>	3,57	2,95	2,59	2,52

TAUKAH KAMU
BAGAIMANA
KONDISI JALAN
DI KAB. ACEH
SELATAN?



BERDASARKAN DATA BPS ACEH SELATAN TAHUN 2018, KONDISI
JALAN DI KABUPATEN ACEH SELATAN DIKATEGORIKAN BAIK

SUMBER/SOURCE: DINAS PEKERJAAN UMUM DAN PENATAAN RUANG
KAB. ACEH SELATAN/
HUMAN SETTLEMENTS, SPATIAL PLANNING AND
DEVELOPMENT OFFICE OF ACEH SELATAN



PENJELASAN TEKNIS

TECHNICAL NOTES

1. **Mobil penumpang** adalah setiap kendaraan bermotor yang dilengkapi dengan tempat duduk untuk sebanyak-banyaknya delapan orang, tidak termasuk tempat duduk untuk pengemudi, baik dilengkapi atau tidak dilengkapi bagasi.
 2. **Mobil bis** adalah setiap kendaraan bermotor yang dilengkapi dengan tempat duduk untuk lebih dari delapan orang, tidak termasuk tempat duduk untuk pengemudi, baik dilengkapi atau tidak dilengkapi bagasi.
 3. **Mobil truk** adalah setiap kendaraan bermotor yang digunakan untuk angkutan barang, selain mobil penumpang, mobil bis dan kendaraan bermotor roda dua.
 4. **Kunjungan kapal** adalah kapal yang datang di pelabuhan baik untuk berlabuh di perairan maupun bersandar di dermaga.
 5. **Kantor Pos** adalah tempat pemberi pelayanan komunikasi tertulis dan atau surat elektronik, layanan paket, layanan logistik, layanan transaksi keuangan, dan layanan keagenan pos untuk kepentingan umum. Rumah pos berfungsi sama seperti kantor pos dan kantor pos pembantu, bedanya rumah pos biasanya terletak di daerah terpencil.
 6. **Telekomunikasi** adalah setiap pemancaran, pengiriman dan atau
1. **Passenger cars** are any motor vehicles with no more than eight seats, excluding seat for driver, it can be with or without hoot.
 2. **Buses** are large passenger cars having seats for more than eight passengers, excluding seat for driver, it can be with or without hoot.
 3. **Trucks** are any motor vehicles used to transport goods excluding passenger cars, buses, and motorcycles.
 4. **Ship call** is a ship arriving at a port either for mooring or berthing.
 5. **Post Office** is a service provider facility of written communication and or electronic mail, parcel service, logistics services, financial transaction services, and postal services to the public. Postal house has the same function as the post office and subsidiary of post office, the difference is that postal house is usually located in remote areas.

TRANSPORTASI DAN KOMUNIKASI / TRANSPORTATION AND COMMUNICATION

penerimaan dari setiap informasi dalam bentuk tanda-tanda, isyarat, tulisan, gambar, suara dan bunyi melalui sistem kawat, optik, radio atau sistem elektromagnetik lainnya.

7. Telepon tetap kabel adalah jaringan telekomunikasi menggunakan perangkat telepon tetap dengan kabel yang secara umum diatur oleh standar-standar teknis dengan menggunakan suatu nomor telepon, dikenal pula sebagai *Public Switched Telephone Network (PSTN)*. Pada umumnya dimanfaatkan untuk telepon rumah dan jaringan internet, memiliki kemampuan menghantarkan sinyal dengan kuat dan jelas dengan biaya yang relatif lebih murah.
8. **Internet** adalah sebuah jaringan komputer publik di seluruh dunia. Internet menyediakan akses ke sejumlah layanan komunikasi termasuk *World Wide Web* dan membawa email, berita, hiburan dan file data.

6. **Telecommunication** includes every transmitting, delivering and or receiving from every information of marking, signal, article, picture, sound and voice through strand of wire system, optic, radio or other electromagnetic system.

7. *Fixed line telephone is a telecommunication network using fixed line telephone device which is generally regulated by technical standards, using a phone number, also known as the Public Switched Telephone Network (PSTN). It is generally used for home phone and Internet networks, has the ability to deliver a strong and clear signal with a relatively low cost.*

8. **The internet** is a worldwide public computer network. It provides access to a number of communication services including the *World Wide Web* and carries e-mail, news, entertainment and data files.

ULASAN

DESCRIPTION

Transportasi

Panjang jalan yang dikelola oleh kabupaten di Kabupaten Aceh Selatan adalah sekitar 1.035,57 km. Permukaan jalan yang dikelola oleh kabupaten, dan sudah diaspal adalah 553,45 km, sisanya tidak diaspal dan lainnya. Berdasarkan kondisi jalan, 203,90 km kondisi jalan rusak dan 192,99 km kondisi jalan rusak berat.

Komunikasi

Jumlah sambungan telepon dan internet yang tercatat di Kantor Telkom Tapaktuan Kabupaten Aceh Selatan adalah 5.899 sambungan, diantaranya 62 sambungan di Kecamatan Bakongan, 281 sambungan di Kecamatan Kluet Selatan, 413 sambungan di Kecamatan Kluet Utara, 1.299 sambungan di Kecamatan Tapaktuan, 1.056 sambungan di Kecamatan Samadua, 1.164 sambungan di Kecamatan Sawang, 1.036 sambungan di Kecamatan Meukek, 2 sambungan di Kecamatan Labuhanhaji, dan 11 sambungan di Kecamatan Labuhanhaji Barat.

Transportation

The length of roads in Aceh Selatan Regency is about 1,035.57 km. Road surface was paved is 553.45 km, the rest is not paved and others. Based on road condition, 203.90 km is damaged and 192.99 km is severely damaged.

Communication

The number of telephone lines and internet were recorded in the Telkom Tapaktuan of Aceh Selatan Regency is 1,468 connections, including 21 connections in Bakongan Subdistrict, 19 connections in Kluet Selatan Subdistrict, 152 connections in Kluet Utara Subdistrict, 1,087 connections in Tapaktuan Subdistrict, 95 connections in Samadua Subdistrict, 15 connections in Sawang Subdistrict, 54 connections in Meukek Subdistrict, 21 connections in Labuhanhaji Subdistrict, and 4 connections in Labuhanhaji Barat Subdistrict.

9.1 TRANSPORTASI/TRANSPORTATION

Tabel 9.1.1 Panjang Jalan Menurut Kecamatan dan Pemerintahan yang Berwenang Mengelolanya di Kabupaten Aceh Selatan (km), 2018
Table Length of Roads by Subdistrict and Level of Government Authority in Aceh Selatan Regency (km), 2018

Kecamatan Subdistrict	Pemerintahan yang Berwenang Mengelola of Government Authority			Level
	Negara State	Provinsi Province	Kabupaten Regency	Jumlah Total
(1)	(2)	(3)	(4)	(5)
1 Trumon	-	-	35,49	35,49
2 Trumon Timur	-	14,10	64,99	79,09
3 Trumon Tengah	-	17,31	45,49	62,80
4 Bakongan	-	-	37,44	37,44
5 Bakongan Timur	-	-	48,84	48,84
6 Kota Bahagia	-	-	37,04	37,04
7 Kluet Selatan	-	-	76,59	76,59
8 Kluet Timur	-	-	67,49	67,49
9 Kluet Utara	-	-	115,33	115,33
10 Pasie Raja	-	-	71,79	71,79
11 Kluet Tengah	-	-	45,52	45,52
12 Tapaktuan	18,57	-	58,19	76,76
13 Samadua	8,87	-	60,90	69,77
14 Sawang	10,89	-	54,16	65,05
15 Meukek	11,71	-	83,24	94,95
16 Labuhanhaji	5,37	-	36,93	42,30
17 Labuhanhaji Timur	5,12	-	46,44	51,56
18 Labuhanhaji Barat	5,29	-	49,70	54,99
Jumlah/Total	172,57	31,41	1 035,57	1 239,55

Sumber/Source: Dinas Pekerjaan Umum dan Penataan Ruang Kabupaten Aceh Selatan/Human Settlements, Spatial Planning and Development Office of Aceh Selatan

Tabel 9.1.2 Panjang Jalan Menurut Kecamatan dan Jenis Permukaan Jalan di Kabupaten Aceh Selatan (km), 2018
Length of Roads by Subdistrict and Type of Road Surface in Aceh Selatan Regency (km), 2018

		Jenis Permukaan Jalan/Type of Road Surface			
Kecamatan Subdistrict		Aspal Pavement	Tidak Diaspal Not Paved	Lainnya Other	Jumlah Total
(1)		(2)	(3)	(4)	(5)
1	Trumon	20,57	9,35	5,57	35,49
2	Trumon Timur	10,72	32,27	22,00	64,99
3	Trumon Tengah	15,37	19,71	10,41	45,49
4	Bakongan	23,06	10,49	3,89	37,44
5	Bakongan Timur	16,74	19,74	12,36	48,84
6	Kota Bahagia	8,40	19,46	9,18	37,04
7	Kluet Selatan	34,88	24,49	17,22	76,59
8	Kluet Timur	37,84	17,55	12,10	67,49
9	Kluet Utara	74,96	22,64	17,73	115,33
10	Pasie Raja	34,98	16,43	20,38	71,79
11	Kluet Tengah	18,23	16,24	11,05	45,52
12	Tapaktuan	50,19	5,00	3,00	58,19
13	Samadua	35,36	13,58	11,96	60,90
14	Sawang	29,32	15,60	9,24	54,16
15	Meukek	59,39	12,83	11,02	83,24
16	Labuhanhaji	23,63	6,26	7,04	36,93
17	Labuhanhaji Timur	21,30	16,42	8,72	46,44
18	Labuhanhaji Barat	38,51	4,91	6,28	49,70
Jumlah/Total		553,45	282,98	199,15	1 035,57

Sumber/Source: Dinas Pekerjaan Umum dan Penataan Ruang Kabupaten Aceh Selatan/Human Settlements, Spatial Planning and Development Office of Aceh Selatan

Tabel 9.1.3 Panjang Jalan Menurut Kecamatan dan Kondisi Jalan di Kabupaten Aceh Selatan (km), 2018
Length of Roads by Subdistrict and Type of Road Surface in Aceh Selatan Regency (km), 2018

	Kecamatan Subdistrict	Kondisi Jalan/Road Condition			
		Baik Good	Sedang Moderate	Rusak Damaged	Rusak Berat Severely Damaged
	(1)	(2)	(3)	(4)	(5)
1	Trumon	16,29	6,82	7,27	5,87
2	Trumon Timur	8,49	17,02	17,75	16,68
3	Trumon Tengah	12,17	11,23	11,78	11,03
4	Bakongan	18,26	7,65	8,15	4,09
5	Bakongan Timur	13,25	11,50	12,09	6,38
6	Kota Bahagia	6,65	10,52	10,99	9,75
7	Kluet Selatan	28,61	17,63	13,79	18,25
8	Kluet Timur	30,17	12,77	12,62	10,40
9	Kluet Utara	60,91	19,06	18,17	21,74
10	Pasie Raja	28,32	10,21	13,98	21,64
11	Kluet Tengah	14,64	9,29	10,82	10,12
12	Tapaktuan	39,74	4,57	5,22	5,45
13	Samadua	28,00	10,43	11,15	9,84
14	Sawang	23,42	10,55	12,03	9,60
15	Meukek	47,58	13,54	11,85	11,70
16	Labuhanhaji	18,71	6,10	6,56	4,55
17	Labuhanhaji Timur	16,86	10,37	10,96	9,22
18	Labuhanhaji Barat	30,77	6,75	8,71	6,67
	<i>Jumlah/Total</i>	442,84	196,02	203,90	192,99

Sumber/Source: Dinas Pekerjaan Umum dan Penataan Ruang Kabupaten Aceh Selatan /Human Settlements, Spatial Planning and Development Office of Aceh Selatan

Tabel 9.1.4 Panjang Jalan Menurut Jenis Permukaan Jalan di Kabupaten Aceh Selatan, 2018
Table Length of Roads by Type of Road Surface in Aceh Selatan Regency (km). 2018

Jenis Permukaan Jalan <i>Type of Road Surface</i>		Panjang Jalan (Km) <i>Length of Road Surface (Km)</i>
(1)		(2)
1	Aspal	553,45
2	Kerikil	120,49
3	Tanah	162,48
4	Tidak Diperinci	199,15
Jumlah/ <i>Total</i>		1 035,57

Sumber/*Source*: Dinas Pekerjaan Umum dan Penataan Ruang Kabupaten Aceh Selatan /*Human Settlements, Spatial Planning and Development Office of Aceh Selatan*

Tabel 9.1.5 Perusahaan Angkutan Penumpang Umum Trayek Pengangkutan di Kabupaten Aceh Selatan, 2018
Public Transport Company Rural Route of Aceh Selatan Regency, 2018

	Nama/Alamat Perusahaan Company's Name/Address	Surat Keputusan Izin Trayek Degrees Licence	Trayek yang Dilayani PP Permit Trayek	Jumlah Total	
				Kendaraan Vehicle	Rit
(1)	(2)	(3)	(4)	(5)	
1	PT. Labuhan Raya Putra Sejati	No. 503/02/BPMPTSP/III/2018 Tanggal 13 Februari 2018	1. Krueng Baru-Labuhanhaji-Meukek PP	3	30
			2. Meukek- Sawang-Tapaktuan PP	3	15
			3. Tapaktuan-Samadua PP	10	40
			4. Tapaktuan-Batu Itam PP	5	30
			5. Tapaktuan-Labuhanhaji PP	3	15
			6. Tapaktuan-Terbangan-Kota Fajar PP	6	20
			7. Tapaktuan-Bakongan PP	2	10
			8. Tapaktuan-Trumon-Tpl Batas Aceh Selatan PP	3	12
			9. Labuhanhaji-Tapaktuan-Tpl Batas Aceh Selatan PP	4	8
2	PO. Kaset	No. 503/05/BPMPTSP/IX/2016 Tanggal 02 September 2016	1. Tapaktuan-Samadua PP	10	90
			2. Tapaktuan-Batu Itam PP	9	40
			3. Tapaktuan-Kota Fajar PP	15	64
			4. Tapaktuan-Bakongan PP	10	30
			5. Tapaktuan-Sp. Keude Paya-Trumon PP	10	18
			6. Tapaktuan-Kapa Sesak (Tpl Batas Aceh Singkil) PP		16
			7. Tapaktuan-Alue Paku-Sawang PP	2	30
			8. Tapaktuan-Meukek-Jambo Papeun PP	5	15
			9. Tapaktuan-Labuhanhaji PP	10	18
			10. Tapaktuan-Krueng Baru (Tpl Batas Abdya) PP		8
			11. Tapaktuan-Kota Fajar-Manggamat PP		18
			12. Tapaktuan-Sp Empat-Panton Luas (Samadua) PP		20

Sumber/Source: Dinas Perhubungan Kabupaten Aceh Selatan/Transportation Office of Aceh Selatan Regency

Lanjutan Tabel/Continued Table 9.1.5

Nama/Alamat Perusahaan <i>Company's Name/Address</i>	Surat Keputusan Izin Trayek <i>Degrees Licence</i>	Trayek yang Dilayani PP <i>Permit Trayek</i>	Jumlah <i>Total</i>	
			Kendaraan <i>Vehicle</i>	Rit
(1)	(2)	(3)	(4)	(5)
3 CV. SIN		Tapaktuan – Medan		
4 CV. Mustika Mandiri		Tapaktuan – Medan		
5 CV. Mandala		Tapaktuan - Banda Aceh		
6 CV. Bintang Lestari		Tapaktuan - Banda Aceh		
7 CV. Widuri Utama		Tapaktuan - Banda Aceh		
8 CV. Mutiara Selatan		Tapaktuan – Medan		
9 PT. Simpati Star		Tapaktuan - Banda Aceh		
10 PT. Harapan Indah		Tapaktuan - Banda Aceh		
11 PT. Bahtera Transport		Tapaktuan - Banda Aceh		
12 PT. Mulya Jaya		Tapaktuan - Banda Aceh		
13 PT. Nusantara		Tapaktuan- Banda Aceh		
14 PT. Mandala Putra Perkasa		Tapaktuan- Banda Aceh		
15 PT. Maula Jaya		Tapaktuan-Banda Aceh		
16 PT. Taradita Utama		Tapaktuan-Banda Aceh		
17 PT. Sawang Mandiri		Tapaktuan-Banda Aceh		
18 PT. Kluet Raya Transport		Tapaktuan – Banda Aceh		
19 PT. Mandala Tours		Tapaktuan- Banda Aceh		
20				
21				
22				

Sumber/Source: Dinas Perhubungan Kabupaten Aceh Selatan/Transportation Office of Aceh Selatan Regency

Tabel 9.1.6 Jumlah Penambahan Kendaraan per Bulan pada Dinas Perhubungan, Komunikasi dan Informasi Kabupaten Aceh Selatan, 2018
Number of Additional Vehicles per Month at Transportation, Communications and Information Office in Aceh Selatan Regency, 2018

Bulan Month	Jenis Transportasi Transportation Types						Jumlah Total
	Mopen		Mobis		Truk Truck		
	T. Umum Not Public	Umum Public	T. Umum Not Public	Umum Public	T. Umum Not Public	Umum Public	
(1)	(2)	(3)	(4)	(5)	(6)	(7)	(8)
1 Januari	-	-	-	1	1	3	5
2 Februari	-	-	-	1	-	-	1
3 Maret	-	-	-	1	-	-	1
4 April	-	-	-	3	-	1	4
5 Mei	-	-	-	1	-	-	1
6 Juni	-	-	-	-	-	-	-
7 Juli	-	-	-	2	1	-	3
8 Agustus	-	-	-	1	1	-	2
9 September	-	-	-	3	-	1	4
10 Oktober	-	-	-	2	-	1	3
11 November	-	-	-	2	2	-	4
12 Desember	-	-	-	3	-	-	3
Jumlah/Total	-	-	-	20	5	6	31

Sumber/Source: Dinas Perhubungan Kabupaten Aceh Selatan/Transportation Office of Aceh Selatan Regency

Tabel 9.1.7 Jumlah Transportasi Darat yang Diuji pada Dinas Perhubungan, Komunikasi dan Informasi Kabupaten Aceh Selatan. 2018
Number of Transportation Tested at Transportation, Communications and Information Office in Aceh Selatan Regency. 2018

Bulan Month	Jenis Transportasi Transportation Types						Jumlah Total
	Mopen		Mobis		Truk Truck		
	T. Umum Not Public	Umum Public	T. Umum Not Public	Umum Public	T. Umum Not Public	Umum Public	
(1)	(2)	(3)	(4)	(5)	(6)	(7)	(8)
1 Januari	-	1	-	9	9	14	23
2 Februari	-	-	-	6	13	3	22
3 Maret	-	-	-	11	6	4	21
4 April	-	-	2	8	10	7	27
5 Mei	-	1	-	9	11	7	28
6 Juni	-	-	-	6	5	4	15
7 Juli	-	2	1	23	12	9	47
8 Agustus	-	-	-	7	18	6	31
9 September	-	-	-	11	10	8	29
10 Oktober	-	1	-	12	17	7	37
11 November	-	1	-	12	14	6	33
12 Desember	-	2	-	8	7	1	18
<i>Jumlah/Total</i>	-	8	3	122	132	76	341

Sumber/Source: Dinas Perhubungan Kabupaten Aceh Selatan/Transportation Office of Aceh Selatan Regency

Tabel 9.1.8 Kegiatan Bongkar Muat Kapal Ferry Menurut Bulan pada Pelabuhan Labuhanhaji Kabupaten Aceh Selatan. 2017
Ferry Stevedoring Activities by Month at Labuhanhaji Port of Aceh Selatan Regency. 2017

	Bulan <i>Month</i>	Jumlah Kapal <i>Total Ferry</i>	Muat <i>Unload (Ton)</i>	Bongkar <i>(Ton)</i>	<i>Load</i>
	(1)	(2)	(3)	(4)	
1	Januari	11	894	872	
2	Februari	9	614	698	
3	Maret	12	578	1117	
4	April	10	550	849	
5	Mei	12	879	883	
6	Juni	13	833	554	
7	Juli	17	1041	982	
8	Agustus	16	1185	841	
9	September	10	695	709	
10	Oktober	10	833	660	
11	November	6	459	368	
12	Desember	9	657	499	

Sumber/Source: Kantor Pelabuhan Tapaktuan/Port Office Tapaktuan

Tabel 9.1.9 Kegiatan Bongkar Muat Kapal Umum Menurut Bulan pada Pelabuhan Labuhanhaji Kabupaten Aceh Selatan. 2017
Table *General Ship Stevedoring Activities by Month at Labuhanhaji Port of Aceh Selatan Regency. 2017*

	Bulan <i>Month</i>	Jumlah Kapal <i>Total General Ship</i>	Muat <i>Unload (Ton)</i>	Bongkar <i>Load (Ton)</i>
	(1)	(2)	(3)	(4)
1	Januari	2	-	2 000
2	Februari	2	-	1 850
3	Maret	1	-	605
4	April	3	-	4 550
5	Mei	2	-	2 025
6	Juni	0	-	-
7	Juli	3	-	2 600
8	Agustus	1	-	3 000
9	September	3	-	2 600
10	Oktober	2	-	4 400
11	Novermber	3	-	6 450
12	Desember	0	-	-

Sumber/Source: Kantor Pelabuhan Tapaktuan/Port Office Tapaktuan

Tabel 9.1.10 Kegiatan Bongkar Muat Kapal Perintis Menurut Bulan pada
 Table Pelabuhan Labuhanhaji Kabupaten Aceh Selatan, 2017
*Pioneer Ship Stevedoring Activities by Month at Labuhanhaji Port of
 Aceh Selatan Regency, 2017*

	Bulan Month	Jumlah Kapal Total Pioneer Ship	Muat Unload (Ton)	Bongkar Load (Ton)
	(1)	(2)	(3)	(4)
1	Januari	4	-	-
2	Februari	6	-	-
3	Maret	6	-	-
4	April	5	-	-
5	Mei	4	-	-
6	Juni	4	-	-
7	Juli	2	-	-
8	Agustus	2	-	-
9	September	3	-	-
10	Oktober	3	-	-
11	November	5	-	-
12	Desember	5	-	-

Sumber/Source: Kantor Pelabuhan Tapaktuan/Port Office Tapaktuan

9.2 KOMUNIKASI/COMMUNICATION

Tabel 9.2.1 Jumlah Sambungan Internet Menurut Kecamatan dan Tujuan Penggunaan di Kabupaten Aceh Selatan, 2017
Number of Internet Connection by Subdistrict and Purpose in Aceh Selatan Regency, 2017

	Kecamatan <i>Subdistrict</i>	Tujuan Penggunaan Internet <i>Intended Use of Internet</i>			Jumlah <i>Total</i>
		Rumah Tangga <i>Household</i>	Perkantoran <i>Office</i>	Perusahaan <i>Company</i>	
	(1)	(2)	(3)	(4)	(5)
1	Trumon	-	-	-	-
2	Trumon Timur	-	-	-	-
3	Trumon Tengah	-	-	-	-
4	Bakongan	42	3	-	45
5	Bakongan Timur	-	-	-	-
6	Kota Bahagia	-	-	-	-
7	Kluet Selatan	257	2	-	259
8	Kluet Timur	-	-	-	-
9	Kluet Utara	269	3	-	272
10	Pasie Raja	-	-	-	-
11	Kluet Tengah	-	-	-	-
12	Tapaktuan	1 043	75	-	1 118
13	Samadua	1 023	3	-	1 025
14	Sawang	1 031	1	-	1 032
15	Meukek	1 028	2	-	1 030
16	Labuhanhaji	-	2	-	2
17	Labuhanhaji Timur	-	...	-	-
18	Labuhanhaji Barat	-	1	-	6
	<i>Jumlah/Total</i>	4 693	92	-	4789

Sumber/Source: Plasa Telkom Tapaktuan/Telkom Tapaktuan

Tabel 9.2.2 Jumlah Sambungan Telepon Menurut Kecamatan dan Tujuan Penggunaan di Kabupaten Aceh Selatan, 2017
Number of Telephone Connection by Subdistrict and Purpose in Aceh Selatan Regency, 2017

Kecamatan <i>Subdistrict</i>	Tujuan Penggunaan Telepon <i>Intended Use of Telephone</i>			Jumlah <i>Total</i>
	Rumah Tangga <i>Household</i>	Perkantoran <i>Office</i>	Perusahaan <i>Company</i>	
(1)	(2)	(3)	(4)	(5)
1 Trumon
2 Trumon Timur
3 Trumon Tengah
4 Bakongan	14	3	...	17
5 Bakongan Timur
6 Kota Bahagia
7 Kluet Selatan	20	2	...	22
8 Kluet Timur
9 Kluet Utara	138	3	...	141
10 Pasie Raja
11 Kluet Tengah	575
12 Tapaktuan	500	75	...	181
13 Samadua	178	3	...	31
14 Sawang	30	1	...	132
15 Meukek	150	2	...	6
16 Labuhanhaji	4	2
17 Labuhanhaji Timur	5
18 Labuhanhaji Barat	4	1
Jumlah/Total	1 038	96	...	1 110

Sumber/Source: Plasa Telkom Tapaktuan/Telkom Tapaktuan

Tabel 9.2.3 Jumlah Surat Tercatat Biasa Dalam Negeri dan Luar Negeri yang Dikirim dan Diterima di Kabupaten Aceh Selatan, 2018
Number of Domestic and Foreign Registered Regular Letters which Sent and Received in Aceh Selatan Regency, 2018

Kantor Pos Pembantu <i>Sub Post Office</i>		Dikirim <i>Sent</i>		Diterima <i>Received</i>	
		Dalam Negeri <i>Domestic</i>	Luar Negeri <i>Foreign</i>	Dalam Negeri <i>Domestic</i>	Luar Negeri <i>Foreign</i>
(1)		(2)	(3)	(4)	(5)
1	Trumon	13	0	228	5
2	Trumon Timur	8	0	52	3
3	Trumon Tengah	6	0	35	1
4	Bakongan	21	0	205	4
5	Bakongan Timur	6	0	61	2
6	Kota Bahagia	5	0	19	0
7	Kluet Selatan	9	0	129	3
8	Kluet Timur	5	0	89	1
9	Kluet Utara	39	0	195	15
10	Pasie Raja	13	0	189	9
11	Kluet Tengah	11	0	98	3
12	Tapaktuan	177	5	519	62
13	Samadua	53	0	281	6
14	Sawang	30	0	128	0
15	Meukek	12	0	358	11
16	Labuhanhaji	22	0	173	11
17	Labuhanhaji Timur	15	0	182	7
18	Labuhanhaji Barat	11	0	101	0
Jumlah/ <i>Total</i>		456	5	3 042	143

Sumber/*Source*: Kantor Pos Tapaktuan/*Post Office of Tapaktuan*

Tabel 9.2.4 Jumlah Surat Kilat dan Surat Biasa yang Dikirim dan Diterima di Kabupaten Aceh Selatan, 2018
Number of Express and Regular Letters which Sent and Received in Aceh Selatan Regency, 2018

Kantor Pos Pembantu <i>Sub Post Office</i>	Kilat Dikirim <i>Express Sent</i>		Kilat Diterima <i>Express Received</i>		Surat Biasa <i>Regular Letters</i>	
	Biasa <i>Normally</i>	Tercatat <i>Recorded</i>	Biasa <i>Normally</i>	Tercatat <i>Recorded</i>	Biasa <i>Normally</i>	Tercatat <i>Recorded</i>
(1)	(2)	(3)	(4)	(5)	(6)	(7)
Trumon	-	139	-	1188	25	-
Trumon Timur	-	98	-	514	15	-
Trumon Tengah	-	85	-	483	24	-
Bakongan	-	162	-	1 057	27	-
Bakongan Timur	-	85	-	615	17	-
Kota Bahagia	-	91	-	312	13	-
Kluet Selatan	-	95	-	966	14	-
Kluet Timur	-	45	-	572	15	-
Kluet Utara	-	463	-	1 797	34	-
Pasie Raja	-	312	-	1 682	38	-
Kluet Tengah	-	126	-	1 274	18	-
Tapaktuan	-	6 647	-	13 004	51	-
Samadua	-	915	-	7 135	34	-
Sawang	-	531	-	1 435	38	-
Meukek	-	490	-	2 152	15	-
Labuhanhaji	-	568	-	3 717	18	-
Labuhanhaji Timur	-	124	-	512	15	-
Labuhanhaji Barat	-	185	-	352	13	-
<i>Jumlah/Total</i>	0	11 161	0	38767	424	0

Sumber/Source: Kantor Pos Tapaktuan/Post Office of Tapaktuan

Tabel 9.2.5 Jumlah Kantor Pos Pembantu Menurut Kecamatan di Kabupaten Aceh Selatan, 2013- 2017
Number of Auxiliary Post Office by Subdistrict in Aceh Selatan Regency, 2013-2017

	Kecamatan Subdistrict	2013	2014	2015	2017
	(1)	(2)	(3)	(4)	(5)
1	Trumon	1	1	1	1
2	Trumon Timur	0	0	0	0
3	Trumon Tengah	0	0	0	0
4	Bakongan	1	1	1	1
5	Bakongan Timur	0	0	0	0
6	Kota Bahagia	0	0	0	0
7	Kluet Selatan	1	1	1	1
8	Kluet Timur	0	0	0	0
9	Kluet Utara	1	1	1	1
10	Pasie Raja	0	0	0	0
11	Kluet Tengah	0	0	0	0
12	Tapaktuan	1	1	1	1
13	Samadua	0	0	0	0
14	Sawang	0	0	0	0
15	Meukek	1	1	1	1
16	Labuhanhaji	1	1	1	1
17	Labuhanhaji Timur	0	0	0	0
18	Labuhanhaji Barat	0	0	0	0
	Aceh Selatan	7	7	7	7

Sumber/Source: Kantor Pos Tapaktuan/Post Office of Tapaktuan



193



176

Jumlah
Perusahaan Menurut
Jenis Industri di Kab.
Aceh Selatan



170



117



162

PENJELASAN TEKNIS

TECHNICAL NOTES

1. **Perusahaan atau usaha industri** adalah suatu unit (kesatuan) usaha yang melakukan kegiatan ekonomi, bertujuan menghasilkan barang atau jasa, terletak pada suatu bangunan atau lokasi tertentu, dan mempunyai catatan administrasi tersendiri mengenai produksi dan struktur biaya serta ada seorang atau lebih yang bertanggung jawab atas usaha tersebut. Industri manufaktur dikelompokkan ke dalam 4 golongan berdasarkan banyaknya pekerja, yaitu: industri besar (100 orang pekerja atau lebih), industri sedang/menengah (20–99 orang pekerja), industri kecil (5–19 orang pekerja), dan industri mikro (1–4 orang pekerja).
2. Pelanggan adalah individu atau kelompok, baik rumah tangga, perusahaan atau institusi non profit yang membeli air bersih dari perusahaan air bersih.
3. Secara sederhana **pasar** adalah suatu tempat fisik di mana pembeli dan penjual berkumpul untuk mempertukarkan barang dan jasa.
4. **Koperasi** adalah badan usaha yang beranggotakan orang seorang atau badan hukum koperasi dengan melandaskan kegiatannya berdasarkan prinsip koperasi sekaligus sebagai gerakan ekonomi rakyat yang berdasarkan atas dasar asas kekeluargaan (UU No. 25 1992).

1. **A manufacturing establishment** is defined as a production unit engaged in economic activity, producing goods or services, located in a building or in a certain location, keeping a business record concerning the production and cost structure, and having a person or more that are responsible to those activities.

Manufacturing industries are categorized into four groups, based on the number of employees: large scale manufacturing (100 employees or more), medium scale manufacturing (20–99 employees), small scale manufacturing (5–19 employees), and micro industry (1–4 employees).

2. *Customers are individuals or groups, whether household, company or non-profit institutions that buy water supply from water supply establishment.*
3. *In simple terms the **market** is a physical place where buyers and sellers come together to exchange goods and services.*
4. **Cooperative** is a business entity consisting of a person or legal entity with the cooperative activities based on the principle of cooperation as well as people's economic movement based on the basic principle of the family (Law No. 25 of 1992).

ULASAN

DESCRIPTION

Industri

Terdapat berbagai macam industri yang ada di Kabupaten Aceh Selatan. Pada tahun 2018, tercatat terdapat 1.864 perusahaan berada di Kabupaten Aceh Selatan, dengan penyerapan tenaga kerja di bidang industri paling banyak terdapat pada industri pakaian jadi (konveksi), yaitu sebesar 11,26 persen dari seluruh total pekerja yang tercatat di bidang industri.

Jika dikonversi dalam nilai rupiah, produksi minyak atsiri paling tinggi dibanding produksi industri lainnya, yaitu mencapai Rp 92.696.300 dengan kapasitas produksi sebanyak 201.600 kg. Urutan berikutnya adalah industri furnitur dari kayu, reparasi sepeda motor, dan kain sulaman/bordir.

Perdagangan

Berdasarkan data dari dinas perindustrian, terdapat 140 surat jenis usaha yang terdaftar di Kabupaten Aceh Selatan. Apabila golongan, perusahaan kecil yang memiliki surat izin usaha dagang (SIUP) tersebar di seluruh kecamatan di Kabupaten Aceh Selatan. Sementara itu, untuk perusahaan golongan menengah hanya berada di 5 kabupaten, yaitu Kecamatan Kluet Utara, Tapaktuan, Sawang, Meukek, dan Labuhanhaji. Akan tetapi, perusahaan yang digolongkan sebagai perusahaan besar hanya ada 1 di Kabupaten Aceh Selatan, yaitu di Kecamatan Tapaktuan.

Industry

There are a wide variety of industries in Aceh Selatan Regency. In 2018, there were 1,864 companies located in the South Aceh District, with the most labor absorbed in the industrial sector in the apparel industry (convection), by 11.26 percent of all registered workers in the industry.

If converted in the rupiah, the highest production compared to other industrial production is essential oil, which reached Rp50,539,300 with a production capacity of 95,625 kg. The next sequence is the wood furniture, motorcycle repair and embroidery / embroidery fabrics industry.

Trading

Based on data from the industry service, there are 140 types of business registered in South Aceh District. If it is classified, small companies that have trading business licenses (TPL) are spread throughout the districts in South Aceh Regency. Meanwhile, middle class companies are only in 5 districts, namely North Kluet, Tapaktuan, Sawang, Meukek, and Labuhanhaji Districts. However, there are only 1 companies classified as large companies in South Aceh District, namely in Tapaktuan District.

10.1 INDUSTRI/INDUSTRY

Tabel 10.1.1 Jumlah Perusahaan dan Tenaga Kerja Menurut Jenis Industri di
 Table Kabupaten Aceh Selatan, 2018
*Number of Establishments and Employees by Type of Industry in
 Aceh Selatan Regency, 2018*

	Jenis Industri <i>Type of Industry</i>	Perusahaan <i>Establishments</i>	Tenaga Kerja <i>Employees</i>
	(1)	(2)	(3)
1	Penggilingan Padi/Beras	170	193
2	Air Minum Isi Ulang	85	138
3	Roti dan sejenisnya	14	43
4	Kue Basah	176	335
5	Kue Pala, Bunga Pala, Manisan Pala	43	113
6	Kacang Goreng/Asin	37	95
7	Kerupuk Kulit	52	137
8	Es Batang	17	42
9	Tempe dan Tahu	20	64
10	Bubuk Kopi	72	116
11	Menjahit Pakaian dan Pembuatan Pakaian Sesuai Pesanan	66	164
12	Pakaian Jadi (Konveksi)	193	533
13	Kain Sulaman/Bordir	89	497
14	Bordir Komputer/Sulaman	1	5
15	Barang Jadi Tekstil untuk Keperluan RT	52	194
16	Anyaman Rotan (Bambu)	22	23
17	Kerajinan dari Kayu	3	9
18	Percetakan	40	115

Sumber/Source: Dinas Perindustrian, Perdagangan, Koperasi dan UKM Kabupa82ten Aceh Selatan/Industry, Trade, Cooperative and UKM Office of Aceh Selatan Regency

Lanjutan Tabel/Continued Table 10.1.1

	Jenis Industri <i>Type of Industry</i>	Perusahaan <i>Establishments</i>	Tenaga Kerja <i>Employees</i>
	(1)	(2)	(3)
19	Minyak Atsiri	82	197
20	Furniture dari Kayu	162	462
21	Moulding dan Bahan Bangunan	91	249
22	Furniture dari Rotan/Bambu	3	9
23	Batu Bata dari Tanah Liat	72	361
24	Barang dari Semen	45	156
25	Keperluan Rumah Tangga	48	47
26	Logam Bukan Aluminium Siap Pasang	42	122
27	Kapal dan Perahu	5	21
28	Alat Pemetong Lainnya dalam Rumah Tangga	20	36
29	Perhiasan Berharga untuk Keperluan Pribadi dari Logam Mulia	25	18
30	Reparasi Sepeda Motor	117	238

Sumber/Source: Dinas Perindustrian, Perdagangan, Koperasi dan UKM Kabupaten Aceh Selatan/Industry, Trade, Cooperative and UKM Office of Aceh Selatan Regency

Tabel 10.1.2 Nilai Investasi, Nilai Produksi, dan Kapasitas Produksi Menurut Jenis Industri di Kabupaten Aceh Selatan, 2018
Investment Value, Production Value, and Production Capacity by Type of Industry in Aceh Selatan Regency, 2018

	Jenis Industri <i>Type of Industry</i>	Nilai (dalam ribuan) <i>Value (in thousands)</i>		Kapasitas Produksi <i>Production Capacity</i>	
		<i>Investasi</i> <i>Investment</i>	<i>Produksi</i> <i>Production</i>	Jumlah <i>Total</i>	Satuan <i>Measure</i>
	(1)	(2)	(3)	(4)	
1	Penggilingan Padi/Beras	2 903 000	1 679 600	5 250	Ton
2	Air Minum Isi Ulang	3 842 200	3 060 400	1 115 200	Gelas
3	Roti dan sejenisnya	679 100	2 326 300	1 600	Bungkus
4	Kue Basah	1 579 484	2 654 968	450 000	Bungkus
5	Kue Pala, Bunga Pala, Manisan Pala	628 500	1 950 000	206 500	Bungkus
6	Kacang Goreng/Asin	299 700	2 922 780	42 625	Bungkus
7	Kerupuk Kulit	695 500	3 132 500	266 900	Bungkus
8	Es Batang	1 127 000	2 749 470	183 600	Ton
9	Tempe dan Tahu	190 700	839 860	7 200 000	Bungkus
10	Bubuk Kopi	435 730	175 135	129 700	Bungkus
11	Menjahit Pakaian dan Pembuatan Pakaian Sesuai Pesanan	1 815 000	5 113 450	31 690	Lembar
12	Pakaian Jadi (Konveksi)	1 155 000	6 531 940	2 316 000	Stel
13	Kain Sulaman/Bordir	1 804 000	12 167 640	133 700	Lembar
14	Bordir Komputer/Sulaman	69 000	158 000	73 000	Set
15	Barang Jadi Tekstil untuk Keperluan RT	1 335 000	8 437 960	192 400	Lembar
16	Anyaman Rotan (Bambu)	79 700	281 990	1 584	Pasang
17	Kerajinan dari Kayu	127 000	122 560	575	Buah
18	Percetakan	879 000	1 305 600	79 750	Lembar

Sumber/Source: Dinas Perindustrian, Perdagangan, Koperasi dan UKM Kabupaten Aceh Selatan/*Industry, Trade, Cooperative and UKM Office of Aceh Selatan Regency*

Lanjutan Tabel/Continued Table 10.1.2

Jenis Industri Type of Industry	Nilai (dalam ribuan) Value (in thousands)		Kapasitas Produksi Production Capacity	
	Investasi Investment	Produksi Production	Jumlah Total	Satuan Measure
(1)	(2)	(3)	(4)	
19 Minyak Atsiri	7 813 000	92 696 300	201 600	Kg
20 Furniture dari Kayu	4 826 100	18 905 200	25 920	Buah
21 Moulding dan Bahan Bangunan	4 262 050	8 107 280	10 800	Buah
22 Furniture dari Rotan/Bambu	62 000	80 300	2 460	Pasang
23 Batu Bata dari Tanah Liat	1 053 500	8 202 980	34 560	Buah
24 Barang dari Semen	3 030 200	8 325 150	1 540 003	Buah
25 Keperluan Rumah Tangga	600 210	408 878	2 040	Unit
26 Logam Bukan Aluminium Siap Pasang	2 539 000	6 173 040	4 275	Unit
27 Kapal dan Perahu	919 000	7 786 000	274	Unit
28 Alat Pemotong Lainnya dalam Rumah Tangga	9 850 000	2 430 020	2 300	Buah
29 Keperluan Pribadi dari Logam Mulia	4 532 000	10 826 200	18 425	
30 Reparasi Sepeda Motor	72 192 300	13 205 281	214 200	Buah

Sumber/Source: Dinas Perindustrian, Perdagangan, Koperasi dan UKM Kabupaten Aceh Selatan/Industry, Trade, Cooperative and UKM Office of Aceh Selatan Regency

10.2 PERDAGANGAN/TRADING

Tabel 10.2.1 Jumlah Sarana Perdagangan Menurut Jenisnya di Kabupaten Aceh Selatan, 2013–2018
Table 10.2.1 *Number of Trading Facilities by Type of Facility in Aceh Selatan Regency, 2013–2018*

Sarana Perdagangan <i>Trading Facilities</i>	2014	2015	2016	2017	2018
(1)	(2)	(3)	(4)	(5)	(6)
Pasar (permanen) /Market	22	24	27	32	32
Pasar (semi permanen)	2	2	2
Toko/Kios/Warung	1 948	2 150	2 357	2 819	2 824
Super Market/ Swalayan	6	6
Jumlah/Total	1 970	2 174	2 386	2 859	2 864

Sumber/Source: Dinas Perindustrian, Perdagangan, Koperasi dan UKM Kabupaten Aceh Selatan/Industry, Trade, Cooperative and UKM Office of Aceh Selatan Regency

Tabel 10.2.2 Jumlah Koperasi Menurut Jenis Koperasi dan Kecamatan di Kabupaten Aceh Selatan, 2018
Number of Cooperatives by Type of Cooperative and Subdistrict in Aceh Selatan Regency, 2018

Kecamatan Subdistrict	Jenis Koperasi Type of Cooperative			Jumlah Anggota Members
	KUD	Non KUD	Jumlah Total	
(1)	(2)	(3)	(4)	(5)
1 Trumon	1	11	12	512
2 Trumon Timur	1	6	7	7
3 Trumon Tengah	-	6	6	281
4 Bakongan	1	8	9	453
5 Bakongan Timur	-	9	9	322
6 Kota Bahagia	-	2	2	98
7 Kluet Selatan	1	11	12	1 365
8 Kluet Timur	-	10	10	279
9 Kluet Utara	1	23	24	2 159
10 Pasie Raja	-	26	26	2 308
11 Kluet Tengah	-	22	22	376
12 Tapaktuan	1	85	86	5 861
13 Samadua	1	23	24	882
14 Sawang	1	21	22	1 400
15 Meukek	1	34	36	3 659
16 Labuhanhaji	1	22	23	1 316
17 Labuhanhaji Timur	1	14	15	675
18 Labuhanhaji Barat	1	10	11	533
Aceh Selatan	13	343	356	22 486

Sumber/Source: Dinas Perindustrian, Perdagangan, Koperasi dan UKM Kabupaten Aceh Selatan/Industry, Trade, Cooperative and UKM Office of Aceh Selatan Regency

Tabel 10.2.3 Jumlah Surat Izin Usaha Perdagangan (SIUP) Menurut Golongan Usaha dan Kecamatan di Kabupaten Aceh Selatan, 2018
Number of Trading License (SIUP) by Establishment Category and Subdistrict in Aceh Selatan Regency, 2018

Kecamatan Subdistrict	Golongan Usaha Establishment Category		
	Perusahaan Besar Wholesale Company	Perusahaan Menengah Medium Company	Perusahaan Kecil Small Company
(1)	(2)	(3)	(4)
1 Trumon	-	-	3
2 Trumon Timur	-	-	4
3 Trumon Tengah	-	-	12
4 Bakongan	-	-	7
5 Bakongan Timur	-	-	2
6 Kota Bahagia	-	-	1
7 Kluet Selatan	-	-	8
8 Kluet Timur	-	-	1
9 Kluet Utara	-	1	13
10 Pasie Raja	-	-	8
11 Kluet Tengah	-	-	2
12 Tapaktuan	1	6	32
13 Samadua	-	-	13
14 Sawang	-	1	11
15 Meukek	-	4	10
16 Labuhanhaji	-	1	8
17 Labuhanhaji Timur	-	-	4
18 Labuhanhaji Barat	-	-	1
Aceh Selatan	1	13	140

Sumber/Source: Dinas Perindustrian, Perdagangan, Koperasi dan UKM Kabupaten Aceh Selatan/Industry, Trade, Cooperative and UKM Office of Aceh Selatan Regency

Tabel 10.2.4 Perkembangan Harga Komoditi Ekspor Non Migas Menurut Jenis Komoditi di Kabupaten Aceh Selatan, 2018
Non Oil Exports Commodity Price Developments by Type of Commodity in Aceh Selatan Regency, 2018

	Jenis Komoditi <i>Type of Commodity</i>	Satuan <i>Measure</i>	Harga Rata-Rata (Rp) <i>Average Price (Rupiah)</i>
	(1)	(2)	(3)
1	Pala Kering A	Kg	37.750
2	Pala Kering B	Kg	46.667
3	Pala Kering C	Kg	53.667
4	Pala Kering ADP	Kg	62.417
5	Bunga Pala Merah	Kg	132.208
6	Bunga Pala Putih	Kg	135.833
7	Pala Kupas	Kg	92.500
8	Kopi Biji Robusta	Kg	38.333
9	Cengkeh	Kg	87.792
10	Biji Pinang Bulat	Kg	11.833
11	Coklat	Kg	21.000
12	Minyak Pala	Kg	664.167
13	Minyak Nilam	Kg	478.333
14	Semantuk	M ³	6.000.000
15	Meranti	M ⁴	4.000.000
16	Rimba Campuran 1	M ⁵	3.000.000
17	Rimba Campuran 2	M ⁶	2.500.000
18	Minyak Sare	M ²	80.000

Sumber/Source: Dinas Perindustrian, Perdagangan, Koperasi dan UKM Kabupaten Aceh Selatan/Industry, Trade, Cooperative and UKM Office of Aceh Selatan Regency

Tabel 10.2.5 Jumlah Izin yang Dikeluarkan Dinas Penanaman Modal Dan
Table Pelayanan Terpadu Satu Pintu, 2014-2018

Kecamatan Subdistrict	2014	2015	2016	2017	2018
(1)	(2)	(3)	(4)	(5)	(6)
Izin Mendirikan Bangunan	20	16	50	53	33
Izin Tempat Usaha	442	479	405	443	438
Izin Kesehatan	48	45	37	56	44
Izin Usaha Jasa Konstruksi	111	78	65	94	54
Reklame	38	72	46	19	11
Tanda Daftar Industri	7	15	10	14	21
Izin Usaha Perikanan	7	20	6	13	1
Surat Izin Penangkapan Ikan	8	29	9	32	2
Kilang Padi	2	6	3	1	1
Surat Izin Kerja	0	0	279	443	795

Sumber/Source: Dinas Penanaman Modal dan Pelayanan Terpadu Satu Pintu



Realisasi Pendapatan Asli Daerah Kabupaten Aceh Selatan

ACEH SELATAN



Pajak Daerah

Rp 11.543.658.342,93

Hasil Pengelolaan Kekayaan daerah

Rp 6.213.503.535,00

Lain-lain PAD yang sah

Rp 119.050.513.784,04

Restribusi daerah

Rp 9.197.544.675,00

Zakat

Rp 5.956.214.494,00



PENJELASAN TEKNIS

1. **Realisasi Penerimaan dan Pengeluaran Pemerintah Kabupaten** adalah realisasi/ perhitungan APBD Kabupaten pada tiap tahun anggaran.
2. **Pendapatan Asli Daerah (PAD)** adalah pendapatan yang diperoleh daerah yang dipungut berdasarkan peraturan daerah sesuai dengan peraturan perundang-undangan. guna keperluan daerah yang bersangkutan dalam membiayai kegiatannya.
3. **Dana Perimbangan** adalah dana yang bersumber dari pendapatan APBN yang dialokasikan kepada Daerah untuk mendanai kebutuhan daerah dalam rangka pelaksanaan desentralisasi.
4. **Lain-lain Pendapatan yang Sah** adalah pendapatan lainnya dari pemerintah pusat dan atau dari instansi pusat. serta dari daerah lainnya.

TECHNICAL NOTES

1. **Actual revenue and expenditure of Regency Government** is the realization/regency budget calculations for every fiscal year.
2. **Original Local Government Revenue** is revenue that withheld based on local regulations in accordance with the legislation. for the purposes of financing their activities.
3. **Balanced Budget** is the fund coming from the state budget that allocated to regions to fund their needs in the context of decentralization.
4. **Other Legal Revenue** is other income that coming from the central government and or from the central agencies. as well as from other local government.

ULASAN**DESCRIPTION****Keuangan Daerah**

Realisasi pendapatan Pemerintah Kabupaten Aceh Selatan tahun 2018 menurun sebesar 11,94 persen dibanding tahun sebelumnya. Begitupun realisasi belanja pemerintah mengalami penurunan sebesar 12,78 persen dibanding tahun sebelumnya. Total penyerapan anggaran daerah tahun 2018 adalah 99,35 persen yang terserap pada sembilan sektor, yaitu sektor pelayanan umum, ketertiban dan keamanan, ekonomi, lingkungan hidup, perumahan dan fasilitas umum, kesehatan, pariwisata dan budaya, pendidikan, dan perlindungan sosial. Pengeluaran terbesar berasal dari sektor pendidikan, yaitu 25,85 persen. Sementara pengeluaran pemerintah paling kecil berasal dari sektor lingkungan hidup, yaitu 0,71 persen.

Penerimaan zakat di Kabupaten Aceh Selatan tahun 2018 sekitar Rp 5,95 miliar. Sebagian besar zakat disalurkan untuk fakir miskin (Rp 2,08 miliar) Sementara itu, sisa zakat yang belum tersalurkan tahun 2018 adalah sekitar Rp1,6 miliar.

Local Finance

Actual revenues of government of Aceh Selatan Regency in 2018 decreased by 11.94 percent over the previous year. Likewise, actual expenditures of government decreased by 12.78 percent over the previous year. Total absorption area in 2018 was 99.35 percent that absorbed in nine sectors, namely public service, order and security, economic, environmental, housing and public facilities, health, tourism and culture, education, and social security. The biggest expenditure comes from education sector, ie 25.85 percent. Meanwhile, the smallest expenditure comes from environmental sector, ie 0.71 percent.

Zakat in Aceh Selatan Regency in 2018 approximately 5.9 billion. Most zakat distributed to the poor (2.08 billion). Meanwhile, the rest of zakat which have not been distributed in 2018 is about 1.6 billion.

11.1 PENDAPATAN DAERAH

Tabel 11.1.1 Realisasi Pendapatan Pemerintah Kabupaten Aceh Selatan Menurut table Jenis Pendapatan. 2018/
Actual Revenues of Government of Aceh Selatan Regency by Source of Revenues. 2018

	Jenis Pendapatan <i>Source of Revenues</i>	Nilai Rp <i>Rupiah</i>
	(1)	(2)
1	Pendapatan Asli Daerah/ <i>Original Local Government Revenue</i>	
a.	Pajak Daerah/ <i>Local Taxes</i>	11 543 658 342,93
b.	Retribusi Daerah/ <i>Rebtributions</i>	9 197 544 675,00
c.	Hasil Pengelolaan Kekayaan Daerah/ <i>Management of Regional Gov. Wealth</i>	6 213 503 535,00
d.	Zakat	5 956 214 494,00
e.	Lain-lain PAD yang Sah/ <i>Other Original Local Gov. Revenue</i>	119 050 513 784,04
2	Dana Perimbangan/ <i>Fiscal Balance Transfers</i>	
a.	Bagi Hasil Pajak dan Bukan Pajak/ <i>Tax Sharing and Non Tax Sharing</i>	15 431 731 467,00
b.	Dana Alokasi Umum (DAU)/ <i>General Allocation Funds</i>	634 654 634 300,00
c.	Dana Alokasi Khusus (DAK)/ <i>Special Allocation Funds</i>	315 285 379 749,00
3	Lain-Lain Pendapatan yang Sah/ <i>Other Legal Revenue</i>	
a.	Pendapatan Hibah/ <i>Grants</i>	-
b.	Dana Darurat/ <i>Emergency Funds</i>	-
c.	Dana Bagi Hasil dari Provinsi dan Pemda Lainnya/ <i>tax sharing from province and other local governments</i>	28 810 475 574,81
d.	Dana Penyesuaian dan Otonomi Khusus <i>Special Autonomy and Balancing Funds</i>	216 236 875 995,00
e.	Bantuan Keuangan dari Provinsi atau Pemda Lainnya/ <i>financial assistance from province and other local government governments</i>	-
	Total Pendapatan Daerah/<i>Total Revenues</i>	1 362 380 531 916,78

Sumber/*Source*: Badan Pengelolaan Keuangan Daerah Kabupaten Aceh Selatan/*Local Government Finance Office of Aceh Selatan Regency*

Tabel 11.1.2 Realisasi Belanja Pemerintah Kabupaten Aceh Selatan Menurut Jenis Belanja. 2018
Actual Expenditures of Government of Aceh Selatan Regency by Kind of Expenditures. 2018

Jenis Pengeluaran <i>Kind of Expenditures</i>		Nilai Rp <i>Rupiah</i>
(1)		(2)
1	Belanja Tidak Langsung/ <i>Indirect Expenditure</i>	
a.	Belanja Pegawai/ <i>Personnel Expenditure</i>	523 936 973 598,00
b.	Belanja Bunga/ <i>Rebtributions</i>	-
c.	Belanja Subsidi/ <i>Subsidies Expenditure</i>	82 500 00000
d.	Belanja Hibah/ <i>Grant</i>	39 830 941 397,00
e.	Belanja Bantuan Sosial/ <i>Social Expenditure</i>	10 282 082 000,00
f.	Belanja Bagi Hasil kepada Provinsi dan Kabupaten/Kota Lain <i>Sharing Fund Expenditure to Regency/City</i>	1 194 966 217,00
g.	Belanja Bantuan Keuangan kepada Provinsi dan Kabupaten/Kota Lain <i>Financial Assistance Expenditure to Regency/City</i>	247 202 060 252,00
h.	Belanja Tak Terduga/ <i>Unpredicted Expenditure</i>	1 987 769 000,00
2	Belanja Langsung/ <i>Direct Expenditure</i>	
a.	Belanja Pegawai/ <i>Personnel Expenditure</i>	38 627 145 022,00
b.	Belanja Barang dan Jasa/ <i>Goods and Services Expenditure</i>	260 502 394 725,43
c.	Belanja Modal/ <i>Capital Expenditure</i>	229 832 026 812,00
Total Realisasi Pengeluaran/ <i>Total Expenditures</i>		1 353 478 859 023,43

Sumber/*Source*: Badan Pengelolaan Keuangan Daerah Kabupaten Aceh Selatan/*Local Government Finance Office of Aceh Selatan Regency*

Tabel 11.1.3 Realisasi Belanja Pemerintah Kabupaten Aceh Selatan Menurut Sektor, 2018
Actual Expenditures of Government of Aceh Selatan Regency by Sector, 2018

	Sektor Sector	Nilai Rp Rupiah	Persentase (%)
	(1)	(2)	(3)
1	Pelayanan Umum	485 678 165 439,00	35,88
2	Ketertiban dan Keamanan	15 564 386 106,00	1,15
3	Ekonomi	82 324 036 255,00	6,08
4	Lingkungan Hidup	9 577 058 658,00	0,71
5	Perumahan dan Fasilitas Umum	100 104 116 887,00	7,39
6	Kesehatan	277 157 470 419,00	20,48
7	Pariwisata dan Budaya	12 889 790 755,00	0,95
8	Pendidikan	349 898 055 860,43	25,85
9	Perlindungan Sosial	20 285 778 644,00	1,50
	<i>Jumlah/Total</i>	1 353 478 859 023,43	100,00

Sumber/Source: Badan Pengelolaan Keuangan Daerah Kabupaten Aceh Selatan/Local Government Finance Office of Aceh Selatan Regency

Tabel 11.1.4 Target Realisasi Penerimaan Pendapatan Asli Daerah (PAD) Sektor Pajak Daerah di Kabupaten Aceh Selatan, 2018
Target and Original Local Government Revenue of Local Taxes in Aceh Selatan Regency, 2018

Uraian Pajak Daerah <i>Local Taxes</i>	Target		Realisasi s.d. Bulan Ini <i>Realization until This Month</i>
	Semula Beginning (Rp)	Sesudah After (Rp)	
(1)	(2)	(3)	(4)
1 Pajak Hotel	30 000 000	-	30 244 544
2 Pajak Restoran	1 440 369 256	-	2 350 667 426,18
3 Pajak Hiburan	6 000 000	-	7 000 000
4 Pajak Reklame	130 000 000	-	157 974 568,75
5 Pajak Penerangan Jalan Umum	4 800 000 000	-	5 270 554 036
6 Pajak Bumi dan Bangunan (PBB)	753 385 044	-	575 350 004
7 Pajak Sarang Burung Walet	60 000 000	-	50 994 000
8 Biaya Perolehan Hak Atas Tanah & Bangunan	100 000 000	-	192 498 835
9 Pajak Mineral Bukan Logam dan Batuan	3 250 000 000	-	2 900 308 929
10 Pajak Air Bawah Tanah	-	-	8 066 000
<i>Jumlah/Total</i>	10 569 754 300		11 543 658 342 93

Sumber/Source: Badan Pengelolaan Keuangan Daerah Kabupaten Aceh Selatan/Local Government Finance Office of Aceh Selatan Regency

Tabel 11.1.5 Target Rencana dan Realisasi Penerimaan Pendapatan Asli Daerah (PAD) Sektor Retribusi Daerah di Kabupaten Aceh Selatan, 2018
Plan Target and Original Local Government Revenue of Retributions in Aceh Selatan Regency, 2018

	Uraian Retribusi Daerah <i>Retributions</i>	Target		Realisasi s.d. Bulan Ini <i>Realization until This Month</i>
		Semula <i>Beginning</i> (Rp)	Sesudah <i>After</i> (Rp)	
	(1)	(2)	(3)	(4)
1	Pelayanan Kesehatan	5 670 000 000	-	6 283 390 683
2	Pelayanan Persampahan & Kebersihan	127 000 000	-	142 745 000
3	Parkir di Tepi Jalan Umum	33 500 000	-	29 905 000
4	Pelayanan Pasar	200 000 000	-	187 773 000
5	Pengujian Kendaraan Bermotor	26 000 000	-	26 372 092
6	Usaha Pemakaian Kekayaan Daerah:			
	- Tanah Bangunan	1 894 049 310	-	1 137 692 900
	- Kendaraan Bermotor	595 600 000	-	390 844 000
7	Tempat Pelelangan	370 000 000	-	340 250 000
8	Jasa Usaha Terminal	57 500 000	-	32 355 000
9	Tempat Parkir Khusus	100 000 000	-	99 107 000
10	Penyediaan dan/atau Penyedotan	20 000 000	-	34 850 000
11	Pemeriksaan Kesehatan Hewan	12 500 000	-	9 560 000
12	Pelayanan Ke Pelabuhan	185 700 000	-	270 196 000
13	Izin Mendirikan Bangunan	40 000 000	-	210 622 000
14	Izin Gangguan/Keramaian	-	-	-
15	Izin Trayek	14 000 000	-	150 000
16	Izin Usaha Perikanan	500 000	-	-
17	Retribusi Pelayanan Tera/Tera Ula	-	-	1 732 000
Jumlah Halaman Ini/ <i>Total on This Page</i>		9 346 344 310	-	9 197 544 675

Sumber/Source: Badan Pengelolaan Keuangan Daerah Kabupaten Aceh Selatan/Local Government Finance Office of Aceh Selatan Regency

Tabel 11.1.6 Jumlah Wajib Pajak di Kabupaten Aceh Selatan, 2018

Table

	Kecamatan <i>Subdistrict</i>	Jenis Kelamin Sex		Jumlah <i>Total</i>
		Laki-Laki <i>Male</i>	Perempuan <i>Female</i>	
	(1)	(3)	(4)	(5)
1	Trumon	-	-	611
2	Trumon Timur	-	-	467
3	Trumon Tengah	-	-	0
4	Bakongan	-	-	718
5	Bakongan Timur	-	-	373
6	Kota Bahagia	-	-	0
7	Kluet Selatan	-	-	1 343
8	Kluet Timur	-	-	593
9	Kluet Utara	-	-	2 320
10	Pasie Raja	-	-	1 867
11	Kluet Tengah	-	-	327
12	Tapaktuan	-	-	8 898
13	Samadua	-	-	3 031
14	Sawang	-	-	2 040
15	Meukek	-	-	2 276
16	Labuhanhaji	-	-	1 599
17	Labuhanhaji Timur	-	-	679
18	Labuhanhaji Barat	-	-	0
	Aceh Selatan	-	-	27 142

Sumber : Kantor Pelayanan Pajak Pratama Tapaktuan

Tabel 11.1.7 Target dan Realisasi Pajak di Kabupaten Aceh Selatan, 2018
 Table

	Bulan	Target	Realisasi
	(1)	(2)	(3)
1	Januari	RP 11 379 575 000	RP 6 945 571 075
2	Februari	Rp 10 873 946 000	Rp 5 068 025 437
3	Maret	Rp 17 711 198 000	Rp 8 354 761 208
4	April	RP 24 090 281 000	RP 10 955 624 031
5	Mei	Rp 20 766 187 000	Rp 17 150 247 325
6	Juni	Rp 24 845 415 000	Rp 15 423 555 407
7	Juli	RP 22 199 713 000	RP 14 863 532 203
8	Agustus	Rp 25 206 589 000	Rp 20 588 286 231
9	September	Rp 21 585 153 000	Rp 15 070 846 968
10	Oktober	RP 21 667 746 000	RP 17 935 977 052
11	November	Rp 27 243 673 000	Rp 18 765 960 867
12	Desember	Rp 42 397 067 000	Rp 49 587 546 943
	Jumlah/Total	RP 269 966 543 000	RP 200 709 934 747

Sumber : Kantor Pelayanan Pajak Pratama Tapaktuan

11.2 ZAKAT

Tabel 11.2.1 Jumlah Penerimaan Zakat dan Infaq di Kabupaten Aceh Selatan.
Table 2018
Total Zakat and Infaq Collections in Aceh Selatan Regency. 2018

	Bulan	Zakat/inafaq
	(1)	(2)
1	Januari	390 812 544
2	Februari	304 274 295
3	Maret	319 467 159
4	April	396 235 389
5	Mei	592 106 772
6	Juni	360 980 441
7	Juli	427 344 524
8	Agustus	417 327 911
9	September	982 316 869
10	Oktober	488 531 837
11	November	486 651 563
12	Desember	788 437 681
	<i>Jumlah/Total</i>	5 954 486 985

Sumber/Source: Baitul Mal Kabupaten Aceh Selatan/Baitul Mal of Aceh Selatan Regency

Tabel 11.2.2 Jumlah Penyaluran Zakat, Infaq, dan Shadaqah (ZIS) di Kabupaten Aceh Selatan, 2018
Total Zakat, Infaq, and Shadaqah (ZIS) Distributions in Aceh Selatan Regency, 2018)

Sasaran Penyaluran/Target		Jumlah/Total
(1)		(2)
1	Senif fakir miskin	2 080 000 000
2	Bantuan beasiswa miskin	686 000 000
3	Bantuan paket sekolah	198 000 000
4	Senif Fisabilillah	260 000 000
5	Senif IbnuSabil	1 500 00
6	Senif Muafaf	26 000 000
7	Rehab rumah fakir miskin	0
8	Bantuan fakir uzur	504 000 000
9	Santunan anak yatim	542 600 000
10	Pembelian paket sembako Ramadhan untuk tukang becak	198 730 000
11	Bantuan tanggap bencana	14 000 000
12	Biaya operasional Baitul Mal	0
13	Waqaf Al-Qur'an	0
14	Senif Amil	80 641 769
15	Bantuan Operasional TPA	389 400 000
Jumlah		4 884 730 000

Sumber/Source: Baitul Mal Kabupaten Aceh Selatan/Baitul Mal of Aceh Selatan Regency

Tabel 11.2.3 Jumlah Nasabah Pemakai Jasa Kredit Menurut Profesi di Kabupaten Aceh Selatan. 2018
Number of Customers Credit Service by Profession in Aceh Selatan Regency. 2018

	Profesi <i>Profession</i>	Nasabah <i>Customer</i>	
		Jumlah <i>Total</i>	Persentase <i>Percentage</i>
	(1)	(2)	(3)
1	Petani <i>Farmers</i>	122	4
2	Nelayan <i>Fishermen</i>	168	5,5
3	Pedagang <i>Merchants</i>	77	2,5
4	Karyawan <i>Employees</i>	321	10,5
5	Pegawai Negeri Sipil	703	23
6	TNI/POLRI	52	1,7
7	Pensiunan	31	1
8	Profesional	77	2,5
9	Pegawai BUMN/BUMD	92	3
10	Mahasiswa	214	7
11	Ibu Rumah Tangga <i>Housewife</i>	688	22,5
12	Lainnya	514	16,8
	Jumlah/ <i>Total</i>	3 059	100

Sumber/*Source*: Kantor Perum Pegadaian Cabang Tapaktuan/*Pawnshop Office of Tapaktuan*

11.3 PERBANKAN

Tabel 11.3.1 **Jumlah Tabungan Simpeda dan Tabungan Aneka Guna pada Bank Aceh Cabang Tapaktuan. 2018**
Total Simpeda and Aneka Guna Saving Accounts in Bank of Aceh Branch Tapaktuan. 2018

(dalam jutaan/in millions)

Bulan Month	Simpeda <i>Simpeda Savings</i>		Tabungan Aneka Guna <i>Aneka Guna Savings</i>		Firdaus <i>Firdaus Savings</i>	
	Jumlah Nasabah <i>Customers</i>	Nilai Rp <i>Rupiah</i>	Jumlah Nasabah <i>Customers</i>	Nilai Rp <i>Rupiah</i>	Jumlah Nasabah <i>Customers</i>	Nilai Rp <i>Rupiah</i>
(1)	(2)	(3)	(4)	(5)		
1 Januari	14 667	136 899	6 809	13 066	6 848	48 586
2 Februari	14 549	123 335	6 685	11 958	6 990	44 026
3 Maret	14 438	119 888	6 610	12 009	7 323	43 064
4 April	14 318	106 148	6 596	11 315	7 707	40 160
5 Mei	14 201	113 225	6 554	12 532	8 035	38 386
6 Juni	14 081	118 256	6 477	12 053	8 492	43 059
7 Juli	13 921	113 967	6 404	14 795	8 802	49 323
8 Agustus	13 773	117 569	6 386	13 988	9 090	49 462
9 September	13 640	115 545	6 371	13 309	9 503	60 339
10 Oktober	13 491	106 025	6 320	12 010	9 760	52 808
11 November	13 381	102 863	6 291	11 468	9 821	50 775
12 Desember	13 269	151 059	6 231	15 004	9 956	76 881

Sumber/Source: Bank Aceh Cabang Tapaktuan/Bank of Aceh Branch Tapaktuan

Tabel 11.3.2 Jumlah Tabungan Haji, Seulanga, dan TabunganKu pada Bank Aceh Cabang Tapaktuan, 2018
Total Saving Accounts of Haji, Seulanga, and TabunganKu in Bank of Aceh Branch Tapaktuan. 2018

(dalam jutaan/in millions)

Bulan Month	Tabungan Haji Haji Savings		Seulanga Seulanga Savings		TabunganKu TabunganKu Savings	
	Jumlah Nasabah Customers	Nilai Rp Rupiah	Jumlah Nasabah Customers	Nilai Rp Rupiah	Jumlah Nasabah Customers	Nilai Rp Rupiah
(1)	(2)	(3)	(4)	(5)	(6)	(7)
1 Januari	2 608	5 348	736	47 100	20 844	8 519
2 Februari	2 632	5 328	734	41 222	20 845	8 162
3 Maret	2 649	5 584	731	38 283	20 845	7 917
4 April	2 659	5 290	732	37 687	20 848	7 678
5 Mei	2 671	5 258	735	40 377	20 849	10 366
6 Juni	2 692	5 559	742	43 131	20 850	9 157
7 Juli	2 724	5 371	751	44 619	20 852	8 568
8 Agustus	2 759	5 051	760	42 891	20 862	11 544
9 September	2 785	5 181	763	44 357	20 922	10 367
10 Oktober	2 808	5 112	764	44 699	20 924	9 638
11 November	2 825	5 123	766	46 280	20 922	9 180
12 Desember	2 853	5 192	769	54 413	20 923	8 789

Sumber/Source: Bank Aceh Cabang Tapaktuan/Bank of Aceh Branch Tapaktuan

Tabel 11.3.3 Jumlah Pembiayaan pada Bank Aceh Cabang Tapaktuan, 2018
Table *Number of Financing in Bank of Aceh Branch Tapaktuan, 2018*

(dalam jutaan/in millions)

Bulan Month	Pembiayaan Modal Kerja IB		Pembiayaan Multi Guna IB		Pembiayaan Investasi IB	
	Jumlah Nasabah Customers	Nilai Rp Rupiah	Jumlah Nasabah Customers	Nilai Rp Rupiah	Jumlah Nasabah Customers	Nilai Rp Rupiah
(1)	(2)	(3)	(4)	(5)	(6)	(7)
1 Januari	140	20 057	5 856	1 159 509	13	14 211
2 Februari	153	20 831	5 837	1 155 263	13	14 645
3 Maret	145	22 912	5 810	1 152 235	15	14 713
4 April	142	23 844	5 779	1 145 106	14	14 656
5 Mei	143	25 847	5 797	1 149 881	17	14 620
6 Juni	144	24 368	5 797	1 143 061	17	14 575
7 Juli	148	24 590	5 788	1 138 759	17	14 519
8 Agustus	151	25 046	5 782	1 147 583	21	15 066
9 September	151	27 201	5 774	1 169 604	23	15 105
10 Oktober	151	25 465	5 743	1 158 660	25	15 374
11 November	150	24 614	5 741	1 159 765	25	15 118
12 Desember	140	21 146	5 738	1 171 901	23	13 426

Sumber/Source: Bank Aceh Cabang Tapaktuan/Bank of Aceh Branch Tapaktuan

Tabel 11.3.4 Jumlah ATM Bank Aceh Cabang Tapaktuan, 2018
Table Total ATMs of Bank of Aceh Branch Tapaktuan, 2018

	Nama Cabang/Capem Branch	Alamat	Address	Fasilitas ATM ATM Facility
	(1)	(2)		(3)
1	PT. Bank Aceh Syariah Cabang Tapaktuan	Jalan Sudirman No. 8 Tapaktuan		5 unit
2	PT. Bank Aceh Syariah Capem Kota Fajar	Jalan Meurah Adam Kota Fajar		1 unit
3	PT. Bank Aceh Syariah Capem Labuhan Haji	Jalan Pendidikan Labuhan Haji		1 unit
4	PT. Bank Aceh Syariah Capem Bakongan	Jalan TR. Angkasah Bakongan		1 unit
5	PT. Bank Aceh Syariah Capem Meukek	Jalan Tapaktuan – Blangpidie Meukek		1 unit
6	PT. Bank Aceh Syariah Capem Kota Tapaktuan	Jalan Merdeka Tapaktuan		1 Unit
7	PT. Bank Aceh Syariah Kantor Kas Ladang Rimba	Jalan Tapaktuan – Subulussalam Trumon Tengah		1 unit
8.	PT. Bank Aceh Syariah Kantor Kas Sawang	Desa Blang Geulinggang Sawang		1 unit

Sumber/Source: Bank Aceh Cabang Tapaktuan/Bank of Aceh Branch Tapaktuan

Tabel 11.3.5 Jumlah Simpanan Simpedes dan Britama Segmen Ritel BRI Cabang Tapaktuan, 2018
Total Simpedes and Britama Retail Segment BRI Savings in Bank of Rakyat Indonesia Branch Tapaktuan, 2018

(dalam jutaan/in millions)

Bulan Month	Simpedes		Britama		Tabungan Haji Haji Savings	
	Jumlah Nasabah Customers	Nilai Rp Rupiah	Jumlah Nasabah Customers	Nilai Rp Rupiah	Jumlah Nasabah Customers	Nilai Rp Rupiah
(1)	(2)	(3)	(4)	(5)	(6)	(7)
1 Januari	8 104	15 214 008 551	21 059	122 547 541 224	1 134	2 591 433 208
2 Februari	8 141	15 621 017 651	21 226	134 831 334 316	1 134	2 591 433 208
3 Maret	8 157	13 902 370 996	22 779	137 146 792 434	1 133	2 605 583 208
4 April	8 257	13 045 127 083	23 190	126 867 266 350	1 131	2 341 533 208
5 Mei	8 268	13 641 054 334	23 686	128 602 543 850	1 131	2 341 533 208
6 Juni	8 307	14 800 178 256	23 958	136 557 442 006	1 130	2 325 360 081
7 Juli	8 238	13 855 402 787	24 124	126 527 416 438	1 130	2 233 630 081
8 Agustus	8 363	14 562 646 086	22 998	127 907 626 943	1 130	2 260 378 481
9 September	8 401	13 529 862 501	23 456	129 130 758 247	1 130	2 211 198 481
10 Oktober	8 470	12 398 372 731	23 638	123 533 959 347	1 129	2 215 630 881
11 November	8 499	14 551 971 822	24 278	122 320 436 693	1 128	2 199 134 319
12 Desember	8 474	15 932 666 925	21 041	104 594 955 817	1 127	2 162 684 319

Sumber/Source: Bank Rakyat Indonesia Cabang Tapaktuan /Bank of Rakyat Indonesia Branch Tapaktuan

Tabel 11.3.6 Jumlah Perkreditan Segmen Ritel pada Bank Rakyat Indonesia Cabang Tapaktuan, 2018
Number of Credits Retail Segment in Bank of Rakyat Indonesia Branch Tapaktuan, 2018

(dalam jutaan/in millions)

Bulan Month	Kredit Modal Kerja Working Capital Credit		Kredit Konsumer Consumer Credit	
	Jumlah Nasabah Customers	Nilai Rp Rupiah	Jumlah Nasabah Customers	Nilai Rp Rupiah
(1)	(2)	(3)	(4)	(5)
1 Januari	457	140 726 000 000	72	5 692 911 408
2 Februari	320	135 841 000 000	76	5 682 043 192
3 Maret	448	125 065 000 000	187	18 223 729 398
4 April	422	130 557 200 000	158	18 387 105 467
5 Mei	354	124 445 700 000	78	5 812 240 280
6 Juni	584	245 454 000 000	87	5 149 720 561
7 Juli	547	274 445 400 000	72	5 061 228 234
8 Agustus	461	121 445 412 000	88	5 879 989 825
9 September	462	132 726 164 000	76	5 460 655 760
10 Oktober	512	124 572 610 000	84	5 475 062 681
11 November	570	125 872 446 000	142	5 700 794 450
12 Desember	451	131 587 744 000	145	5 726 164 512

Sumber/Source: Bank Rakyat Indonesia Cabang Tapaktuan/Bank of Rakyat Indonesia Branch Tapaktuan

Tabel 11.3.7 Jumlah ATM Bank Rakyat Indonesia Cabang Tapaktuan, 2018
Table Total ATMs of Bank of Rakyat Indonesia Branch Tapaktuan, 2018

	Nama Unit/Cabang <i>Branch</i>	Alamat <i>Address</i>	Fasilitas ATM <i>ATM Facility</i>
	(1)	(2)	(3)
1	Kanca Tapaktuan	Jl. Nyak Adam Kamil No. 42 Tapaktuan	4
2	KCP Singkil	Jl. Iskandar Muda No. 59 Ds. Rimo Kec. Gunung Meriah	4
3	KCP Subulussalam	Jl. T. Umar No. 164 Kec. Penanggalan. Subulussalam	3
4	Unit Meukek	Jl. Tapaktuan-Blang Pidie Kel. Kuta Buloh II Kec. Meukek	1
5	Unit Samadua	Jl. Tapaktuan-Blang Pidie Km. 8 Kec. Samadua	1
6	Unit Kota Tapaktuan	Jl. Merdeka No. 100 Kec. Tapaktuan	1
7	Unit Lhok Bengkuang	Jl. Cut Ali No. 100 Kec. Tapaktuan	1
8	Unit Kota Fajar	Jl. Tgk Meurah Adam No. 140 Kota Fajar	3
9	Unit Bakongan	Jl. T. R Angkasah Desa Keude Bakongan	2
10	Unit Ladang Rimba	Jl. Medan-Tapaktuan Kec. Trumon	1
11	Unit Sultan Daulat	Jl. Medan-Tapaktuan Kec. Sultan Daulat	1
12	Unit Siaga	Jl. T. Umar Dusun Siaga. Subulussalam Utara	2
13	Unit Subulussalam	Jl. T. Umar No. 58. Subulussalam	1
14	Unit Lipat Kajang	Jl. Hamzah Fansyuri. Lipat Kajang Atas. Simpang Kanan	1
15	Unit Rimo	Jl. Iskandar Muda No. 36 Desa Rimo Kec. Gunung Meriah	2
16	Unit Singkil	Jl. Syeh Hamzah Fansuri Desa Pulo Sarok. Singkil	2

Sumber/Source: Bank Rakyat Indonesia Cabang Tapaktuan /Bank of Rakyat Indonesia Branch Tapaktuan

Tabel 11.3.8 Jumlah Nasabah dan Simpanan pada Bank Syariah Mandiri Cabang
Table Tapaktuan, 2018
Number of Customers and Deposits in Syariah Mandiri Bank Branch Tapaktuan, 2018

	Bulan <i>Month</i>	Jumlah Nasabah <i>Customers</i>	Simpanan <i>Deposits</i>
	(1)	(2)	(3)
1	Januari	46	350
2	Februari	24	215
3	Maret	25	210
4	April	38	270
5	Mei	17	200
6	Juni	26	225
7	Juli	39	280
8	Agustus	34	298
9	September	33	250
10	Oktober	26	200
11	November	36	298
12	Desember	31	270

Sumber/Source: Bank Syariah Mandiri Cabang Tapaktuan/Bank of Syariah Mandiri Branch Tapaktuan

Tabel 11.3.9 Jumlah ATM Bank Syari'ah Mandiri Cabang Tapaktuan, 2018
Table Total ATMs of Syari'ah Mandiri Bank Branch Tapaktuan, 2018

	Nama Unit/Capem Branch		Alamat Address			Fasilitas ATM ATM Facility
	(1)		(2)			(3)
1	ATM Tapaktuan	Mandiri Syariah	Jl. Merdeka Tapaktuan	No 92B	Gampong	Pasar

Sumber/Source: Bank Syariah Mandiri Cabang Tapaktuan/Bank of Syariah Mandiri Branch Tapaktuan

<https://acehselatankab.bps.go.id>

Tabel 11.3.10 Jumlah Nasabah dan Simpanan pada Bank Mandiri Cabang
Table Tapaktuan, 2018
*Number of Customers and Deposits in Mandiri Bank Branch
 Tapaktuan, 2018*

(dalam milyar/in billions)

	Bulan Month	Jumlah Nasabah Customers	Simpanan Deposits
	(1)	(2)	(3)
1	Januari	2 813	28 176
2	Februari	2 816	24 779
3	Maret	2 825	24 212
4	April	2 829	28 317
5	Mei	2 829	27 087
6	Juni	2 828	31 057
7	Juli	2 840	27 083
8	Agustus	2 909	30 871
9	September	2 993	30 348
10	Oktober	3 030	27 760
11	November	3 084	31 427
12	Desember	3 109	29 778

Sumber/Source: Bank Mandiri Cabang Tapaktuan/Bank of Mandiri Branch Tapaktuan

Tabel 11.3.11 Jumlah Perkreditan Segmen Mikro yang Disalurkan oleh Bank Mandiri Cabang Tapaktuan, 2018
Table *Number of Credits Micro Segment in Bank of Mandiri Branch Tapaktuan, 2018*

(dalam milyar/in billions)

	<i>Bulan Month</i>	Total
	(1)	(2)
1	Januari	17 996
2	Februari	18 771
3	Maret	19 597
4	April	20 727
5	Mei	21 246
6	Juni	20 689
7	Juli	21 183
8	Agustus	22 203
9	September	25 878
10	Oktober	26 241
11	November	26 606
12	Desember	27 411

Sumber/Source: Bank Mandiri Cabang Tapaktuan/Bank of Mandiri Branch Tapaktuan

Tabel 11.3.12 Jumlah ATM Bank Mandiri Cabang Tapaktuan. 2018
 Table Total ATMs of Mandiri Bank Branch Tapaktuan. 2018

	Nama Unit/Capem Branch	Alamat Address	Fasilitas ATM ATM Facility
	(1)	(2)	(3)
1	ATM Mandiri KCP Tapaktuan	Jl. Merdeka No 92 E-F	
2	ATM Mandiri Metro B & B	Jl. T. Ben Mahmud	

Sumber/Source: Bank Mandiri Cabang Tapaktuan/Bank of Mandiri Branch Tapaktuan

Tabel 11.3.13 Jumlah Nasabah dan Simpanan pada Bank BNI Cabang Tapaktuan, 2018
 Table Number of Customers and Deposits in BNI Bank Branch Tapaktuan, 2018

(dalam milyar/in billions)

	Bulan Month	Jumlah Nasabah Customers	Simpanan Deposits
	(1)	(2)	(3)
1	Januari	1 146	8 831
2	Februari	1 164	7 921
3	Maret	1 188	8 996
4	April	1 223	13 832
5	Mei	1 240	15 132
6	Juni	1 251	15 139
7	Juli	1 275	14 646
8	Agustus	1 305	14 473
9	September	1 315	13 963
10	Oktober	1 336	14 196
11	November	1 353	25 512
12	Desember	1 378	20 528

Sumber/Source: Bank BNI Cabang Tapaktuan/Bank of BNI Branch Tapaktuan

Tabel 11.3.14 Jumlah Perkreditan Segmen Mikro yang Disalurkan oleh Bank BNI Cabang Tapaktuan. 2018
Table

(dalam milyar/in billions)

	<i>Bulan Month</i>	Total
	(1)	(2)
1	Januari	550
2	Februari	1 000
3	Maret	1 250
4	April	1 250
5	Mei	1 250
6	Juni	1 250
7	Juli	1 250
8	Agustus	1 250
9	September	1 250
10	Oktober	1 250
11	November	1 250
12	Desember	1 250

Sumber/Source: Bank BNI Cabang Tapaktuan

Tabel 11.3.15 Jumlah ATM Bank BNI Cabang Tapaktuan. 2018
 Table Total ATMs of BNI Bank Branch Tapaktuan. 2018

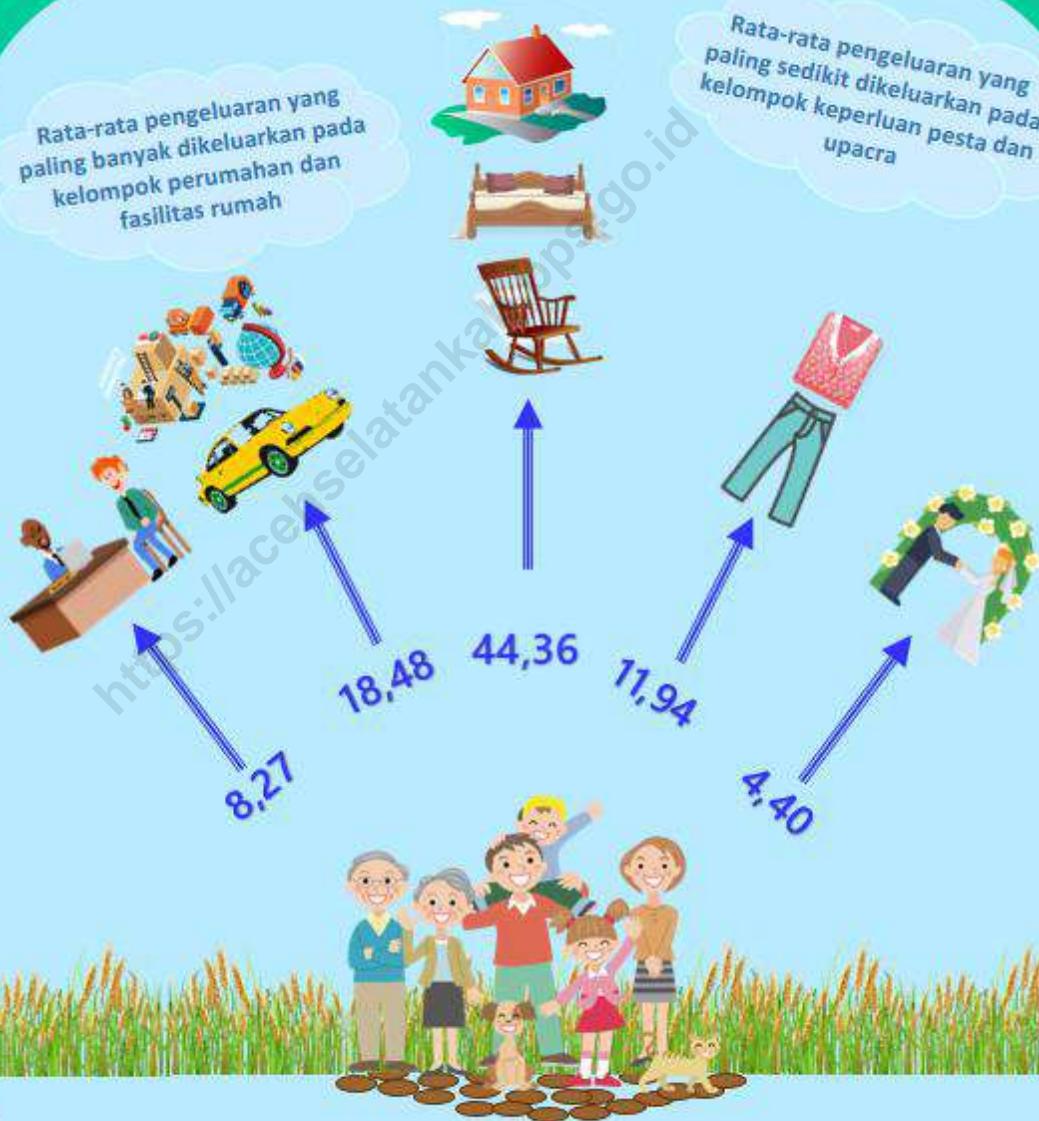
	Nama Unit/Capem Branch	Alamat Address	Fasilitas ATM ATM Facility
	(1)	(2)	(3)
1	BNI KCP Tapaktuan	Jl. Merdeka. Kel. Pasar. Tapaktuan	Mesin Tarik ATM
2	BNI KCP Tapaktuan	Jl. Merdeka. Kel. Pasar. Tapaktuan	Mesin Tarik/Setor ATM

Sumber/Source: Bank BNI Cabang Tapaktuan

<https://acehselatankab.bps.go.id>

Rata-rata pengeluaran yang paling banyak dikeluarkan pada kelompok perumahan dan fasilitas rumah

Rata-rata pengeluaran yang paling sedikit dikeluarkan pada kelompok keperluan pesta dan upacara



PENGELUARAN PENDUDUK DAN KONSUMSI MAKANAN / POPULATION
EXPENDITURE AND FOOD CONSUMPTION

PENJELASAN TEKNIS

TECHNICAL NOTES

21.1 **Pengeluaran rata-rata per kapita** adalah biaya yang dikeluarkan untuk konsumsi semua anggota rumah tangga selama sebulan baik yang berasal dari pembelian, pemberian maupun produksi sendiri dibagi dengan banyaknya anggota rumah tangga dalam rumah tangga tersebut.

22.1 ***Per capita Average Expenditure*** is the cost spent for all household members consumption during the month, whether from purchasing, giving or own production, divided by the number of household members in the household.

<https://acehselatankab.bps.go.id>

PENGELUARAN PENDUDUK DAN KONSUMSI MAKANAN / POPULATION EXPENDITURE AND FOOD CONSUMPTION

ULASAN

DESCRIPTION

Pengeluaran Penduduk dan Konsumsi Makanan

Rata-rata pengeluaran penduduk Aceh Selatan untuk makanan adalah sebesar 485.275 rupiah, dengan pengeluaran terbesar berasal dari makanan dan minuman jadi. Selain itu, pengeluaran penduduk Aceh Selatan, banyak di padipadian sebagai karbohidrat (17,05 persen), dan ikan/udang/cumi/kerang sebagai lauknya (14,02 persen). Sementara itu, rata-rata penduduk Aceh Selatan, persentase pengeluarannya lebih besar untuk rokok (13.72 persen) dibandingkan penjumlahan pengeluaran untuk sayur-sayuran dan buah-buahan sebagai sumber vitamin dan mineral (11,51 persen).

Population Expenditure and Food Consumption

The average expenditure of the population of South Aceh for food is 485,275 rupiah, with the largest expenditure coming from food and beverages. In addition, the expenditure of the population of South Aceh, much of it in grains as carbohydrates (17.05 percent), and fish / shrimp / squid / shellfish as a side dish (14.02 percent). Meanwhile, the average population of South Aceh, the percentage of expenditure is greater for cigarettes (13.72 percent) compared to the sum of expenditure for vegetables and fruits as a source of vitamins and minerals (11.51 percent).

12.1 PENGELUARAN PENDUDUK

Tabel 12.1.1 **Rata-rata Pengeluaran dan Persentase Rata-rata Pengeluaran Per Kapita Sebulan Menurut Kelompok Makanan di Kabupaten Aceh Selatan, 2018**
Average Expenditure and Percentage of Average Expenditure Per Capita Per Month by Food Group in Aceh Selatan Regency, 2018

Kelompok Makanan <i>Food Group</i>	Rata-rata Pengeluaran <i>Average Expenditure</i> (rupiah)	Persentase Rata-rata Pengeluaran <i>Percentage of</i> <i>Average Expenditure</i>
(1)	(2)	(3)
Padi-padian/ <i>Cereals</i>	82 718	17,05
Umbi-umbian/ <i>Tubers</i>	2 228	0,46
Ikan/Udang/Cumi/Kerang <i>Fish/Prawn/Squid/Clam</i>	68 014	14,02
Daging/ <i>Meat</i>	3 754	0,77
Telur dan susu/ <i>Eggs and milk</i>	17 011	3,51
Sayur-sayuran/ <i>Vegetables</i>	38 344	7,90
Kacang-kacangan/ <i>Legumes</i>	3 941	0,81
Buah-buahan/ <i>Fruits</i>	17 525	3,61
Minyak dan Kelapa/ <i>Oil and</i> <i>Coconut</i>	17 565	3,62
Bahan minuman/ <i>Beverage stuffs</i>	15 787	3,25
Bumbu-bumbuan/ <i>Spices</i>	8 470	1,75
Konsumsi lainnya/ <i>Miscellaneous</i> <i>food items</i>	6 417	1,32
Makanan dan minuman jadi <i>Prepared food and beverages</i>	136 929	28,22
Rokok/ <i>Cigarette</i>	66 571	13,72
Jumlah/Total	485.275	100

Sumber/Source: BPS- Survei Sosial Ekonomi Nasional, Maret/National Socioeconomic Survey, March

Tabel 12.1.2 Rata-rata Pengeluaran dan Persentase Rata-rata Pengeluaran Per
 Table Kapita Sebulan Menurut Kelompok Bukan Makanan di Kabupaten
 Aceh Selatan, 2018
*Average Expenditure and Percentage of Average Expenditure Per
 Capita Per Month by Non-Food Group in Aceh Selatan Regency,
 2018*

Kelompok Bukan Makanan Non-Food Group	Rata-rata Pengeluaran Average Expenditure (rupiah)	Persentase Rata-rata Pengeluaran Percentage of Average Expenditure
(1)	(2)	(3)
Perumahan dan fasilitas rumah tanggal/ <i>Housing and household facility</i>	138 464	44,36
Aneka barang dan jasa/ <i>Goods and services</i>	57 691	18,48
Pakaian, alas kaki, dan tutup kepala <i>Clothing, footwear, and headgear</i>	37 278	11,94
Barang yang tahan lama/ <i>Durable goods</i>	39 158	12,55
Pajak, pungutan, dan asuransi <i>Taxes and insurances</i>	25 800	8,27
Keperluan pesta dan upacara <i>Parties and ceremonies</i>	13 734	4,40
Jumlah/ <i>Total</i>	312.125	100

Sumber/Source: BPS- Survei Sosial Ekonomi Nasional, Maret/*National Socioeconomic Survey, March*

LAJU PERTUMBUHAN PENDUDUK TAHUN 2018



Kabupaten Aceh Selatan mengalami penurunan laju pertumbuhan penduduk sebesar 0,13.

PENJELASAN TEKNIS

1. **Laju pertumbuhan penduduk** adalah angka yang menunjukkan persentase pertambahan penduduk dalam jangka waktu tertentu.
2. **Penduduk miskin** adalah penduduk yang memiliki rata-rata pengeluaran per kapita per bulan di bawah Garis Kemiskinan.

TECHNICAL NOTES

1. *The rate of population growth is a number that represents the percentage of population growth in a given time period.*
2. *A person whose expenditure per capita per month is below the poverty line is considered to be poor*

<https://acehselatankab.bps.go.id>

PERBANDINGAN ANTAR KABUPATEN / DISTRICT COMPARISONS

ULASAN

Berdasarkan proyeksi penduduk, jumlah penduduk provinsi Aceh pada tahun 2018 sebanyak 5,28 juta jiwa. Sebagian besar penduduk di provinsi Aceh berada di Kabupaten Aceh Utara sebanyak 611.435 jiwa (11,58 persen) dan Kabupaten Bireuen sebanyak 461.726 jiwa (8,74 persen). Sedangkan jumlah penduduk yang paling sedikit adalah Kota Sabang sebanyak 34.571 jiwa (0,65 persen). Sementara itu, untuk Kabupaten Aceh Selatan jumlah penduduk pada tahun 2018 sebanyak 235.115 jiwa (4,45 persen).

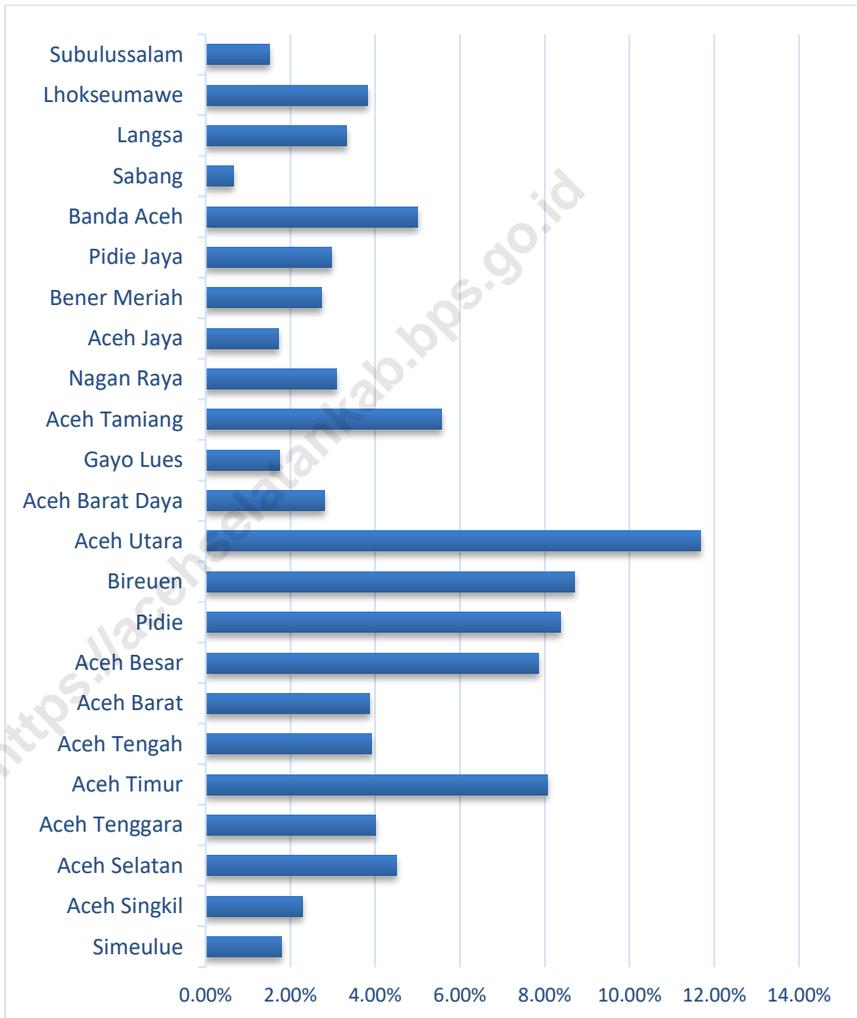
Jumlah penduduk miskin di Kabupaten Aceh Selatan pada tahun 2018 adalah 30.680 jiwa atau 14,16 persen. Sedangkan untuk provinsi Aceh tercatat sebanyak 848.440 jiwa atau 15,97 persen. Hal ini menandakan bahwa persentase penduduk miskin Kabupaten Aceh Selatan berada dibawah rata-rata Provinsi Aceh.

DESCRIPTION

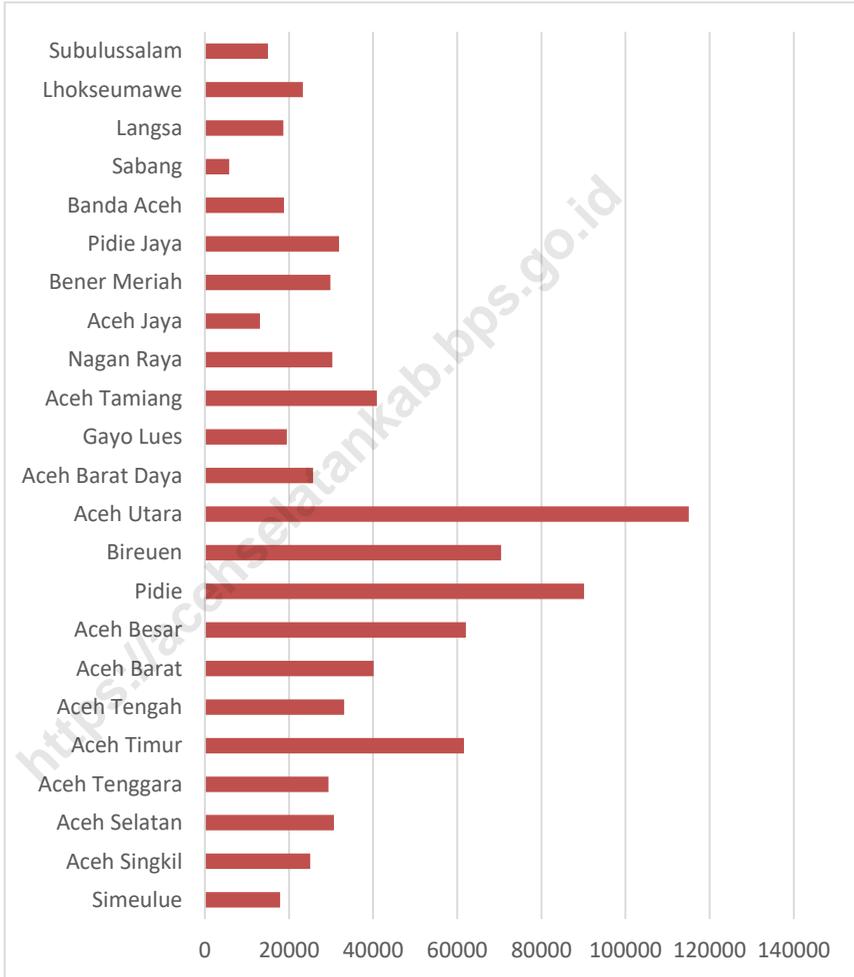
Based on population projection, the population of Aceh province in 2018 is 5.28 million. Most of the population in the province of Aceh is in the North Aceh Regency as many as 611,435 people (11.58 percent) and Bireuen Regency as many as 461,726 people (8.74 percent). While the least number of residents is the Sabang Municipal as much as 34,571 people (0.65 percent). Meanwhile, for the district of Aceh Selatan the population in 2018 was 235,115 people (4.45 percent).

The number of poor people in Aceh Selatan Regency in 2016 is 13,100 people or 15.01 percent. As for the province of Aceh recorded as many as 848,440 people or 16.73 percent. This indicates that the percentage of poor people of Aceh Selatan Regency is below the average of Aceh province.

Gambar 2. Persentase Penduduk Menurut Kabupaten/Kota di Provinsi Aceh, 2018
Picture *Percentage Population by Regency/City in Aceh Province, 2018*



Gambar 3. Jumlah Penduduk Miskin Menurut Kabupaten/Kota di Provinsi Aceh, 2018
Picture **3.** Jumlah Penduduk Miskin Menurut Kabupaten/Kota di Provinsi Aceh, 2018
Number of Poor People by Regency/City in Aceh Province , 2018



Tabel 13.1.1 Jumlah Penduduk Menurut Kabupaten/Kota di Provinsi Aceh, 2015–2018
 Table Population by Regency/City in Aceh Province, 2014–2018

Kabupaten/Kota Regency/City	2014	2015	2016	2017	2018
(1)	(2)	(3)	(4)	(5)	(6)
Kabupaten/Regency					
1 Simeulue	87 598	89 117	90 291	91 372	92.393
2 Aceh Singkil	112 161	114 518	116 712	91.372	121.681
3 Aceh Selatan	220 971	224 897	228 603	119.490	235.115
4 Aceh Tenggara	196 249	200 014	204 468	231.893	212.417
5 Aceh Timur	394 933	402 976	411 279	208.481	427.567
6 Aceh Tengah	192 204	196 090	200 412	419.594	208.505
7 Aceh Barat	190 244	193 791	197 921	204.273	205.971
8 Aceh Besar	384 618	392 584	400 913	201.682	417.302
9 Pidie	410 580	418 882	425 974	409.109	439.131
10 Bireuen	423 397	435 300	443 627	432.599	461.726
11 Aceh Utara	572 961	583 892	593 492	453.224	611.435
12 Aceh Barat Daya	138 140	140 689	143 312	602.554	148.111
13 Gayo Lues	86 262	87 881	89 500	145.726	92.602
14 Aceh Tamiang	272 228	278 324	282 921	91.024	291.112
15 Nagan Raya	152 352	155 070	158 223	287.007	164.483
16 Aceh Jaya	86 123	86 385	87 622	161.329	91.087
17 Bener Meriah	134 015	136 821	139 890	89.618	145.086
18 Pidie Jaya	145 584	148 719	151 472	142.526	158.091
Kota/City					
1 Banda Aceh	249 499	250 303	254 904	259 913	265.111
2 Sabang	32 739	33 215	33 622	33 978	34.571
3 Langsa	162 814	165 890	168 820	171 574	174.318
4 Lhokseumawe	187 455	191 407	195 186	198 980	203.284
5 Subulussalam	73 708	75 188	77 084	78 725	80.215
Aceh	4 906 835	5 001 953	5 096 248	5 189 466	5281314

Sumber/Source: BPS-Proyeksi Penduduk Indonesia 2010–2035/Indonesia Population Projection 2010–2035

Tabel 13.1.2 Pertumbuhan Penduduk Menurut Kabupaten/Kota di Provinsi Aceh (persen), 2015-2018
Table *Growth of Population by Regency/City in Aceh Province, 2015–2018*

Kabupaten/Kota Regency/City	2015	2016	2017	2018
(1)	(2)	(3)	(4)	(5)
<i>Kabupaten/Regency</i>				
1 Simeulue	1,73	1,32	1,20	1,12
2 Aceh Singkil	2,10	1,92	2,38	1,83
3 Aceh Selatan	1,78	1,65	1,44	1,39
4 Aceh Tenggara	1,92	2,23	1,96	1,89
5 Aceh Timur	2,04	2,06	2,02	1,90
6 Aceh Tengah	2,02	2,20	1,93	2,07
7 Aceh Barat	1,86	2,13	1,90	2,13
8 Aceh Besar	2,07	2,12	2,04	2,00
9 Pidie	2,02	1,69	1,56	1,51
10 Bireuen	2,81	1,91	2,16	1,88
11 Aceh Utara	1,91	1,64	1,53	1,47
12 Aceh Barat Daya	1,85	1,86	1,68	1,64
13 Gayo Lues	1,88	1,84	1,70	1,73
14 Aceh Tamiang	2,24	1,65	1,44	1,43
15 Nagan Raya	1,78	2,03	1,96	1,96
16 Aceh Selatan	0,30	1,43	2,28	1,64
17 Bener Meriah	2,09	2,24	1,88	1,80
18 Pidie Jaya	2,15	1,85	2,19	2,13
<i>Kota/City</i>				
1 Banda Aceh	0,32	1,84	1,97	2,00
2 Sabang	1,45	1,23	1,06	1,75
3 Langsa	1,89	1,77	1,63	1,60
4 Lhokseumawe	2,11	1,97	1,94	2,16
5 Subulussalam	2,01	2,52	2,13	1,89
Aceh	1,94	1,94	1,89	1,83

Sumber/Source: BPS-Proyeksi Penduduk Indonesia 2010–2035/*Indonesia Population Projection 2010–2035*

Tabel 13.1.3 Persentase Penduduk Miskin Menurut Kabupaten/Kota di Provinsi Aceh, 2015–2018
Table Persentation of Poor People by Regency/City in Aceh Province, 2015–2018

Kabupaten/Kota Regency/City	2015	2016	2017	2018
(1)	(2)	(3)	(4)	(5)
<i>Kabupaten/Regency</i>				
1 Simeulue	18,12	17,93	18,40	19,78
2 Aceh Singkil	24,84	25,09	26,27	21,25
3 Aceh Selatan	29,61	30,68	32,51	14,01
4 Aceh Tenggara	30,14	29,39	30,84	14,29
5 Aceh Timur	63,48	61,63	63,67	14,49
6 Aceh Tengah	34,26	33,16	34,24	15,58
7 Aceh Barat	41,36	40,11	40,72	19,31
8 Aceh Besar	62,27	62,03	62,72	14,47
9 Pidie	88,22	90,16	93,35	20,47
10 Bireun	73,14	70,44	71,54	14,31
11 Aceh Utara	11,44	15,05	18,74	18,27
12 Aceh Barat Daya	25,93	25,73	26,57	17,10
13 Gayo Lues	19,32	19,48	19,91	20,70
14 Aceh Tamiang	40,38	40,88	42,01	14,21
15 Nagan Raya	31,32	30,31	31,06	18,97
16 Aceh Selatan	13,85	13,10	13,23	14,16
17 Bener Meriah	29,31	29,82	29,99	20,13
18 Pidie Jaya	31,81	31,94	33,60	20,17
<i>Kota/City</i>				
1 Banda Aceh	19,30	18,80	19,23	7,25
2 Sabang	5,86	5,81	5,98	16,31
3 Langsa	19,22	18,63	19,20	10,79
4 Lhoksumawe	23,15	23,28	24,40	11,81
5 Subulussalam	15,25	14,99	15,44	18,51
Jumlah Total	851,58	848,44	872,61	15,97

Sumber/Source : Badan Pusat Statistik Provinsi Aceh/BPS-Statistic of Aceh Province

DATA

MENCERDASKAN BANGSA

Enlighten The Nation



BADAN PUSAT STATISTIK KABUPATEN ACEH SELATAN
JL. T BEN MAHMUD, LHOK KEUTAPANG, TAPAKTUAN, ACEH SELATAN, 203715
TELP. (0656)21204, FAX. (0656)21204
Website : acehselatankab.bps.go.id
E-MAIL : bps1103@bps.go.id