

Katalog /Catalog: 1102001.1402



KABUPATEN INDRAGIRI HULU DALAM ANGKA

Indragiri Hulu Regency in Figures



**BADAN PUSAT STATISTIK
KABUPATEN INDRAGIRI HULU**

**BPS-STATISTICS OF
INDRAGIRI HULU REGENCY**

2020



KABUPATEN INDRAGIRI HULU
DALAM ANGKA

Indragiri Hulu Regency in Figures

2020

KABUPATEN INDRAGIRI HULU DALAM ANGKA
Indragiri Hulu Regency in Figures
2020

ISSN: 0215-3825

No. Publikasi/*Publication Number*: 14020.2002

Katalog /*Catalog*: 1102001.140

Ukuran Buku/*Book Size*: 14,8 cm x 21 cm

Jumlah Halaman/*Number of Pages* : XXXII + 230 hal/*pages*

Naskah/*Manuscript*:

BPS Kabupaten Indragiri Hulu

BPS-Statistics of Indragiri Hulu Regency

Penyunting/*Editor*:

BPS Kabupaten Indragiri Hulu

BPS-Statistics of Indragiri Hulu Regency

Gambar Kover/*Cover Design*:

Seksi Integrasi Pengolahan dan Diseminasi Statistik

Section of Integration Processing and Statistics Dissemination

Ilustrasi Kover/*Cover Illustration*:

.....

Diterbitkan oleh/*Published by*:

©BPS Kabupaten Indragiri Hulu *BPS-Statistics of Indragiri Hulu Regency*

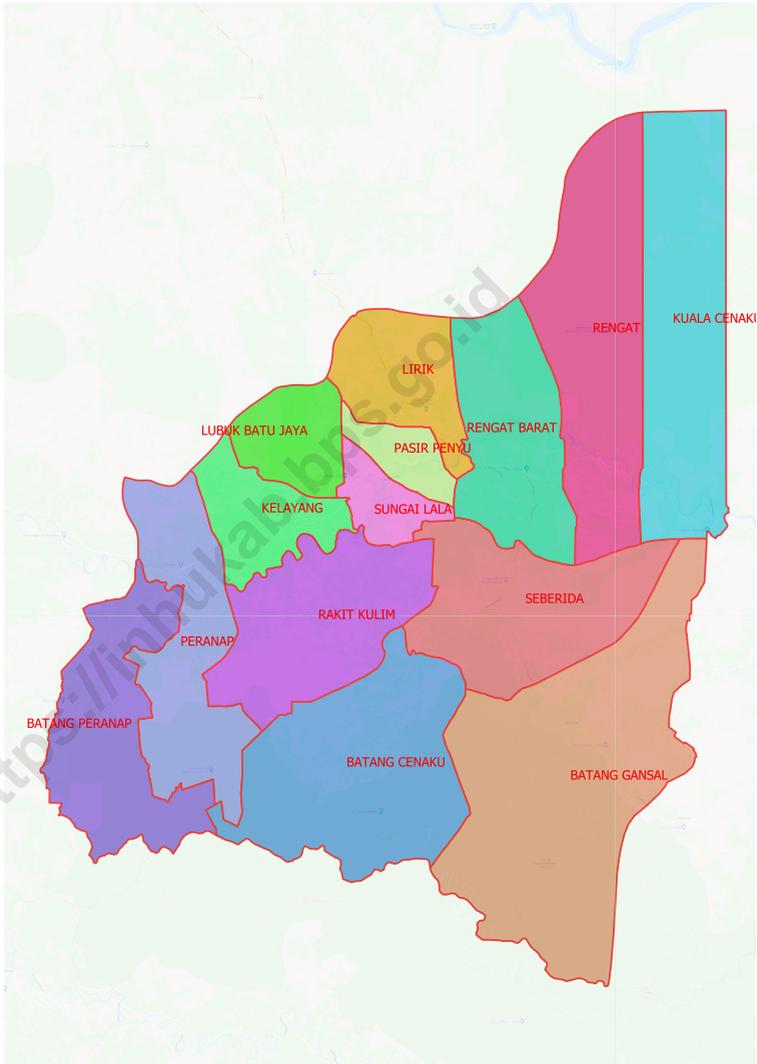
Dicetak oleh/*Printed by*:

...

Dilarang mengumumkan, mendistribusikan, mengomunikasikan, dan/atau menggandakan sebagian atau seluruh isi buku ini untuk tujuan komersil tanpa izin tertulis dari Badan Pusat Statistik.

Prohibited to announce, distribute, communicate, and/or copy part or all of this book for commercial purpose without permission from BPS-Statistics Indonesia.

PETA WILAYAH KABUPATEN INDRAGIRI HULU
MAP OF INDRAGIRI HULU REGENCY



KEPALA BPS KABUPATEN INDRAGIRI HULU
CHIEF STATISTICIAN OF INDRAGIRI HULU REGENCY



Drs. MORHAN TAMBUNAN, M.Si



KATA PENGANTAR

Seiring dengan semakin meningkatnya pembangunan dalam segala bidang, secara tidak langsung pemerintah pusat maupun daerah serta masyarakat memerlukan tersedianya data statistik yang akurat, tepat waktu, teratur dan berkesinambungan terutama guna menunjang perencanaan pembangunan yang mantap dan tepat, pengontrolan dan pengendalian yang cermat serta evaluasi yang kritis terhadap hasil pembangunan yang telah dicapai.

Untuk keperluan tersebut diatas Badan Pusat Statistik (BPS) Kabupaten Indragiri Hulu menerbitkan Publikasi “Indragiri Hulu Dalam Angka 2020”, yang merupakan terbitan lanjutan dari tahun-tahun sebelumnya. Tujuan penerbitan publikasi ini adalah untuk memberikan informasi secara terperinci tentang statistik sektoral yang banyak diperlukan oleh perencana dan pengambil keputusan (*stakeholder*) dalam merumuskan kebijakan pada bidang masing-masing.

Dengan terbitnya publikasi Indragiri Hulu Dalam Angka 2020 ini kami mengucapkan terima kasih yang setinggi-tingginya kepada semua pihak, atas segala bantuannya dan peran serta yang telah diberikan.

Rengat , Mei 2020
Kepala BPS
Kabupaten Indragiri Hulu

Drs. Morhan Tambunan, M.Si



PREFACE

Together with the improving development in every sector, either national and regional government and also the society requires the availability of statistical data which is punctuality, accurately, and sustainable, mainly to support good development planning, prudent controlling and operation and also to critical evaluation for the development outcomes.

In order to fulfill those needs, Statistics of Indragiri Hulu Regency publish "Indragiri Hulu in Figures 2020" which is the continuity of previous years publication. Objective of this publication is to give detail information about by sector statistics that hardly needed for planning and decision making in formulating policy at each sector.

With the publication of this book, I put a great thanks to all parties for helps and contribution given.

*Rengat, Mei 2020
Chief Statistician of
Indragiri Hulu Regency*

Drs. Morhan Tambunan, M.Si

DAFTAR ISI / CONTENTS

	Halaman <i>Page</i>
Kata Pengantar/ <i>Preface</i>	vii
Daftar Isi/ <i>Contents</i>	ix
Daftar Tabel/ <i>List of Tables</i>	xi
Daftar Gambar/ <i>List of Figures</i>	xxiii
Daftar Singkatan/ <i>List of Abbreviations</i>	xxix
Statistik Kunci/ <i>Key Statistics</i>	xxxii
1. Geografi dan Iklim/ <i>Geography and Climate</i>	1
2. Pemerintahan/ <i>Government</i>	17
3. Penduduk dan Ketenagakerjaan/ <i>Population and Employment</i>	39
4. Sosial dan Kesejahteraan Rakyat/ <i>Social and Welfare</i>	59
5. Pertanian, Kehutanan, Peternakan, dan Perikanan/ <i>Agriculture, Forestry, Livestock, and Fishery</i>	109
6. Industri, Pertambangan, dan Energi/ <i>Industry, Mining, and Energy</i>	145
7. Pariwisata/ <i>Tourism</i>	155
8. Transportasi dan Komunikasi/ <i>Transportation and Communication</i>	161
9. Perbankan, Koperasi, dan Harga-harga/ <i>Banking, Cooperative, dan Prices</i>	177
10. Pengeluaran Penduduk/ <i>Population Expenditure</i>	185
11. Perdagangan/ <i>Trade</i>	195
12. Sistem Neraca Regional/ <i>System of Regional Accounts</i>	203
13. Perbandingan Antar Kabupaten/Kota/ <i>Regency/Municipal Comparison</i>	221

DAFTAR TABEL/LIST OF TABLES

Halaman
Page

1.	GEOGRAFI DAN IKLIM/GEOGRAPHY AND CLIMATE	
1.1	KEADAAN GEOGRAFI	
	GEOGRAPHY CONDITION	
1.1.1	Luas Daerah dan Jumlah Pulau Menurut Kecamatan di Kabupaten Indragiri Hulu, 2019 <i>Total Area and Number of Islands by Subdistrict in Indragiri Hulu Regency, 2019</i>	11
1.1.2	Tinggi Wilayah dan Jarak ke Ibukota Kabupaten Menurut Kecamatan di Kabupaten Indragiri Hulu, 2019 <i>Altitude and Distance to the Capital of Regency by Subdistrict in Indragiri Hulu Regency, 2019</i>	13
1.2	KEADAAN IKLIM	
	CLIMATE CONDITION	
1.2.1	Pengamatan Unsur Iklim Menurut Bulan di Kabupaten Indragiri Hulu, 2019 <i>Observation of Climate Elements By Months at Indragiri Hulu Regency, 2019</i>	14
2.	PEMERINTAHAN/GOVERNMENT	
2.1	WILAYAH ADMINISTRATIF	
	ADMINISTRATIVE AREA	
2.1.1	Jumlah Desa ¹ /Kelurahan Menurut Kecamatan di Kabupaten Indragiri Hulu, 2015–2019 <i>Number of Villages¹/Kelurahan by Subdistrict in Indragiri Hulu Regency, 2015–2019</i>	26
2.2	DEWAN PERWAKILAN RAKYAT DAERAH	
	REGIONAL HOUSE OF REPRESENTATIVE	
2.2.1	Jumlah Anggota Dewan Perwakilan Rakyat Daerah Menurut Partai Politik dan Jenis Kelamin di Kabupaten Indragiri Hulu, 2019 <i>Number of Regional House of Representatives's Members by Political Parties and Sex in Indragiri Hulu Regency, 2019</i>	27

2.3 SUMBER DAYA MANUSIA

HUMAN RESOURCES

2.3.1	Jumlah Pegawai Negeri Sipil Menurut Jabatan dan Jenis Kelamin di Kabupaten Indragiri Hulu, Desember 2018 dan Desember 2019 <i>Number of Civil Servants by Occupation and Sex in Indragiri Hulu Regency, December 2018 dan December 2019</i>	28
2.3.2	Jumlah Pegawai Negeri Sipil Menurut Tingkat Pendidikan dan Jenis Kelamin di Kabupaten Indragiri Hulu, Desember 2018 dan Desember 2019 <i>Number of Civil Servants by Educational Level and Sex in Indragiri Hulu Regency, December 2018 and December 2019</i>	30
2.3.3	Jumlah Pegawai Negeri Sipil Menurut Tingkat Kepangkatan dan Jenis Kelamin di Kabupaten Indragiri Hulu, Desember 2018 dan Desember 2019 <i>Number of Civil Servants by Hierarchy and Sex in Indragiri Hulu Regency, December 2018 and December 2019</i>	32
2.4 KEUANGAN PEMERINTAH		
GOVERNMENT FINANCE		
2.4.1	Realisasi Pendapatan Pemerintah Kabupaten Indragiri Hulu Menurut Jenis Pendapatan (ribu rupiah), 2016–2019 <i>Actual Indragiri Hulu Regency, Government Revenues by Kind of Revenues (thousand rupiahs), 2016–2019</i>	34
2.4.2	Realisasi Belanja Pemerintah Kabupaten Indragiri Hulu Menurut Jenis Belanja (ribu rupiah), 2016–2019 <i>Actual Indragiri Hulu Regency, Government Expenditures by Kind of Expenditures (thousand rupiahs), 2016–2019</i>	36

3.	PENDUDUK DAN KETENAGAKERJAAN/ POPULATION AND EMPLOYMENT	
3.1	PENDUDUK POPULATION	
3.1.1	Penduduk, Laju Pertumbuhan Penduduk per Tahun, Distribusi Persentase Penduduk, Kepadatan Penduduk, Rasio Jenis Kelamin Penduduk Menurut Kecamatan di Kabupaten Indragiri Hulu, 2019 <i>Population, Annual Population Growth Rate, Percentage Distribution of Population, Population Density, and Population Sex Ratio by Subdistrict in Indragiri Hulu Regency, 2019</i>	51
3.2	KETENAGAKERJAAN EMPLOYMENT	
3.2.1	Jumlah Penduduk Berumur 15 Tahun Keatas Menurut Jenis Kegiatan Selama Seminggu yang Lalu dan Jenis Kelamin di Kabupaten Indragiri Hulu, 2019 <i>Population Aged 15 Years and Over by Type of Activity During The Previous Week and Sex in Indragiri Hulu Regency, 2019</i>	54
3.2.2	Penduduk Berumur 15 Tahun ke Atas Menurut Pendidikan Tertinggi yang Ditamatkan dan Jenis Kegiatan Selama Seminggu yang Lalu di Kabupaten Indragiri Hulu, 2019 <i>Population 15 Years of Age and Over by Educational Attainment and Type of Activity During the Previous Week in Indragiri Hulu Regency, 2019</i>	55
3.2.3	Penduduk Berumur 15 Tahun Ke Atas yang Bekerja Selama Seminggu yang Lalu Menurut Status Pekerjaan Utama dan Jenis Kelamin di Kabupaten Indragiri Hulu, 2019 <i>Population 15 Years of Age and Over who Worked During The Previous Week by Main Employment Status and Sex in Indragiri Hulu Regency, 2019</i>	57

4. SOSIAL DAN KESEJAHTERAAN RAKYAT/SOCIAL AND WELFARE

4.1 PENDIDIKAN

EDUCATION

4.1.1	Jumlah Sekolah, Guru, dan Murid Taman Kanak-Kanak (TK) di Bawah Kementerian Pendidikan dan Kebudayaan Menurut Kecamatan di Kabupaten Indragiri Hulu, 2018/2019 dan 2019/2020 <i>Number of Schools, Teachers, and Pupils in Kindergarten Under The Ministry of Education and Culture by Subdistrict in Indragiri Hulu Regency, 2018/2019 dan 2019/2020</i>	73
4.1.2	Jumlah Sekolah, Guru, dan Murid Raudatul Athfal (RA) di Bawah Kementerian Agama Menurut Kecamatan di Kabupaten Indragiri Hulu, 2018/2019 dan 2019/2020 <i>Number of Schools, Teachers, and Pupils in Raudatul Athfal (RA) Under The Ministry of Religious Affairs by Subdistrict in Indragiri Hulu Regency, 2018/2019 dan 2019/2020</i>	76
4.1.3	Jumlah Sekolah, Guru, dan Murid Sekolah Dasar (SD) di Bawah Kementerian Pendidikan dan Kebudayaan Menurut Kecamatan di Kabupaten Indragiri Hulu, 2018/2019 dan 2019/2020 <i>Number of Schools, Teachers, and Pupils in Primary Schools Under The Ministry of Education and Culture by Subdistrict in Indragiri Hulu Regency, 2018/2019 dan 2019/2020</i>	77
4.1.4	Jumlah Sekolah, Guru, dan Murid Madrasah Ibtidaiyah (MI) di Bawah Kementerian Agama Menurut Kecamatan Menurut Kecamatan di Kabupaten Indragiri Hulu, 2018/2019 dan 2019/2020 <i>Number of Schools, Teachers, and Pupils in Madrasah Ibtidaiyah (MI) Under The Ministry of Religious Affairs by Subdistrict in Indragiri Hulu Regency, 2018/2019 dan 2019/2020</i>	80
4.1.5	Jumlah Sekolah, Guru, dan Murid Sekolah Menengah Pertama (SMP) di Bawah Kementerian Pendidikan dan Kebudayaan Menurut Kecamatan di Kabupaten Indragiri Hulu, 2018/2019 dan 2019/2020 <i>Number of Schools, Teachers, and Pupils in Junior High Schools Under The Ministry of Education and Culture by Subdistrict in Indragiri Hulu Regency, 2018/2019 dan 2019/2020</i>	81

4.1.6	Jumlah Sekolah, Guru, dan Murid Madrasah Tsanawiyah (MTs) di Bawah Kementerian Agama Menurut Kecamatan di Kabupaten Indragiri Hulu, 2018/2019 dan 2019/2020 <i>Number of Schools, Teachers, and Pupils in Madrasah Tsanawiyah (MTs) Under The Ministry of Religious Affairs by Subdistrict in Indragiri Hulu Regency, 2018/2019 dan 2019/2020</i>	84
4.1.7	Jumlah Sekolah, Guru, dan Murid Sekolah Menengah Atas (SMA) di Bawah Kementerian Pendidikan dan Kebudayaan Menurut Kecamatan di Kabupaten Indragiri Hulu, 2018/2019 dan 2019/2020 <i>Number of Schools, Teachers, and Pupils in Senior High Schools Under The Ministry of Education and Culture by Subdistrict in Indragiri Hulu Regency, 2018/2019 dan 2019/2020</i>	85
4.1.8	Jumlah Sekolah, Guru, dan Murid Sekolah Menengah Kejuruan (SMK) di Bawah Kementerian Pendidikan dan Kebudayaan Menurut Kecamatan di Kabupaten Indragiri Hulu, 2018/2019 dan 2019/2020 <i>Number of Schools, Teachers, and Pupils in Vocational High Schools Under The Ministry of Education and Culture by Subdistrict in Indragiri Hulu Regency, 2018/2019 dan 2019/2020</i>	88
4.1.9	Jumlah Sekolah, Guru, dan Murid Madrasah Aliyah (MA) di Bawah Kementerian Agama Menurut Kecamatan di Kabupaten Indragiri Hulu, 2018/2019 dan 2019/2020 <i>Number of Schools, Teachers, and Pupils in Madrasah Aliyah (MA) Under the Ministry of Religious Affairs by Subdistrict in Indragiri Hulu Regency, 2018/2019 dan 2019/2020</i>	89
4.1.10	Jumlah Desa ¹ /Kelurahan yang Memiliki Fasilitas Sekolah Menurut Kecamatan dan Tingkat Pendidikan di Kabupaten Indragiri Hulu, 2014– 2019 <i>Number of Villages¹/Kelurahan Having Educational Facilities by Subdistrict and Educational Level in Indragiri Hulu Regency, 2014– 2019</i>	92
4.2	KESEHATAN	
	HEALTH	
4.2.1	Jumlah Desa ¹ /Kelurahan Yang Memiliki Sarana Kesehatan Menurut Kecamatan di Kabupaten Indragiri Hulu, 2014–2019 <i>Number of Villages¹/Kelurahan Having Health Facilities by Subdistrict in Indragiri Hulu Regency, 2014–2019</i>	97

4.3 AGAMA DAN SOSIAL LAINNYA

RELIGION AND OTHER SOCIAL AFFAIRS

4.3.1	Jumlah Tempat Peribadatan Menurut Kecamatan di Kabupaten Indragiri Hulu, 2019 Number of Places of Worship by Subdistrict in Indragiri Hulu Regency, 2019.....	103
4.3.2	Jumlah Desa ¹ /Kelurahan yang Mengalami Bencana Alam ² Menurut Kecamatan di Kabupaten Indragiri Hulu, 2016–2018 Number of Villages ¹ /Kelurahan that Had Natural Disaster ² by Subdistrict in Indragiri Hulu Regency, 2016–2018.....	104

4.4 KEMISKINAN

POVERTY

4.4.1	Garis Kemiskinan, Jumlah, dan Persentase Penduduk Miskin di Kabupaten Indragiri Hulu, 2012–2019 Poverty Line, Number, and Percentage of Poor People in Indragiri Hulu Regency, 2012–2019.....	107
4.4.2	Indeks Kedalaman Kemiskinan dan Indeks Keparahan Kemiskinan di Kabupaten Indragiri Hulu, 2012–2019 Poverty Gap Index and Poverty Severity Index in Indragiri Hulu Regency, 2012–2019.....	108

5. PERTANIAN, KEHUTANAN, PETERNAKAN, DAN PERIKANAN/ AGRICULTURE, FORESTRY, LIVESTOCK, AND FISHERY

5.1 HORTIKULTURA

HORTICULTURE

5.1.1	Luas Panen Tanaman Sayuran Menurut Kecamatan dan Jenis Tanaman di Kabupaten Indragiri Hulu (ha), 2018 dan 2019 Harvested Area of Vegetables by Subdistrict and Kind of Plant in Indragiri Hulu Regency (ha), 2018 and 2019.....	117
5.1.2	Produksi Tanaman Sayuran Menurut Kecamatan dan Jenis Tanaman di Kabupaten Indragiri Hulu (ton), 2018 dan 2019 Production of Vegetables by Subdistrict and Kind of Plant in Indragiri Hulu Regency (ton), 2018 dan 2019.....	120
5.1.3	Luas Panen Tanaman Sayuran dan Buah-buahan Semusim Menurut Jenis Tanaman di Kabupaten Indragiri Hulu (ha), 2016–2019	

	Halaman Page
	<i>Harvested Area of Seasonal Vegetables and Fruits by Kind of Plant in Indragiri Hulu Regency (ha), 2016–2019.....</i> 123
5.1.4	Produksi Tanaman Sayuran dan Buah-buahan Semusim Menurut Jenis Tanaman di Kabupaten Indragiri Hulu (ton), 2016–2019 <i>Production of Seasonal Vegetables and Fruits by Kind of Plant in Indragiri Hulu Regency (ha), 2018–2019.....</i> 124
5.1.5	Luas Panen Tanaman Biofarmaka Menurut Kecamatan dan Jenis Tanaman di Kabupaten Indragiri Hulu (m ²), 2018 dan 2019 <i>Harvested Area of Medicinal Plants by Subdistrict and Kind of Plant in Indragiri Hulu Regency (m²), 2018 and 2019.....</i> 125
5.1.6	Produksi Tanaman Biofarmaka Menurut Kecamatan dan Jenis Tanaman di Kabupaten Indragiri Hulu (kg), 2018 and 2019 <i>Production of Medicinal Plants by Subdistrict and Kind of Plant in Indragiri Hulu Regency (kg), 2018 and 2019.....</i> 127
5.1.7	Luas Panen Tanaman Biofarmaka Menurut Jenis Tanaman di Kabupaten Indragiri Hulu (m ²), 2016–2019 <i>Harvested Area of Medicinal Plants by Kind of Plant in Indragiri Hulu Regency (m²), 2018–2019.....</i> 129
5.1.8	Produksi Tanaman Biofarmaka Menurut Jenis Tanaman di Kabupaten Indragiri Hulu (kg), 2016–2019 <i>Production of Medicinal Plants by Kind of Plant in Indragiri Hulu Regency (kg), 2018–2019.....</i> 130
5.1.9	Luas Panen Tanaman Hias Menurut Kecamatan dan Jenis Tanaman di Kabupaten Indragiri Hulu (m ²), 2018 and 2019 <i>Harvested Area of Ornamental Plants by Subdistrict and Kind of Plant in Indragiri Hulu Regency (m²), 2018 and 2019.....</i> 131
5.1.10	Produksi Tanaman Hias Menurut Kecamatan dan Jenis Tanaman di Kabupaten Indragiri Hulu (tangkai), 2018 and 2019 <i>Production of Ornamental Plants by Subdistrict and Kind of Plant in Indragiri Hulu Regency (stalks), 2018 and 2019.....</i> 133
5.1.11	Luas Panen Tanaman Hias Menurut Jenis Tanaman di Kabupaten Indragiri Hulu (m ²), 2016–2019 <i>Harvested Area of Ornamental Plants by Kind of Plant in Indragiri</i>

	Halaman Page
	135
5.1.12	136
5.1.13	137
5.1.14	140
5.2	
5.2.1	141
6.	
6.1	152
6.2	153
6.3	154

7. PARIWISATA/TOURISM

7.1	Jumlah Objek Wisata Menurut Kecamatan di Kabupaten Indragiri Hulu, 2019 <i>Number of Tourism Attractions by Sub District in Indragiri Hulu Regency, 2019</i>	160
-----	---	-----

**8. TRANSPORTASI DAN KOMUNIKASI/
TRANSPORTATION AND COMMUNICATION**

8.1 TRANSPORTASI

TRANSPORTATION

8.1.1	Panjang Jalan Menurut Tingkat Kewenangan Pemerintahan di Kabupaten Indragiri Hulu (km), 2017–2019 <i>Length of Roads by Level of Government Authority in Indragiri Hulu Regency (km), 2017–2019</i>	169
-------	--	-----

8.1.2	Panjang Jalan Menurut Jenis Permukaan Jalan di Kabupaten Indragiri Hulu (km), 2017–2019 <i>Length of Roads by Type of Road Surface in Indragiri Hulu Regency (km), 2017–2019</i>	170
-------	---	-----

8.1.3	Jumlah Kendaraan Bermotor menurut Kecamatan dan Jenis Kendaraan di Kabupaten Indragiri Hulu, 2019 <i>Number of Motor Vehicles by Subdistrict and Type of Vehicle in Indragiri Hulu Regency, 2019</i>	171
-------	---	-----

8.2 KOMUNIKASI

COMMUNICATION

8.2.1	Jumlah Kantor Pos Pembantu Menurut Kecamatan di Kabupaten Indragiri Hulu, 2016–2019 <i>Number of Post Offices Subsidiaries by Subdistrict in Indragiri Hulu Regency, 2016–2019</i>	172
-------	---	-----

8.2.2	Jumlah Pengiriman dan Penerimaan Surat Menurut Kantor Pos, 2019 <i>Number of Mail Delivery and Reciepts by Post Office, 2019</i>	173
-------	---	-----

8.2.3	Jumlah Pengiriman dan Penerimaan Paket Menurut Kantor Pos, 2019 <i>Number of Shipping Delivery and Reciepts by Post Office, 2019</i>	174
-------	---	-----

8.2.4	Jumlah Pengiriman dan Penerimaan Wasel Pos Menurut Kantor Pos, 2019 <i>Number of Postage Delivery and Reciepts by Post Office, 2019</i>	175
-------	--	-----

8.2.5	Jumlah Pengiriman dan Penerimaan Wasel Pos Menurut Kantor Pos, 2019 Number of Postage Delivery and Reciepts by Post Office, 2019.....	176
9. PERBANKAN, KOPERASI, DAN HARGA-HARGA/ BANKING, COOPERATIVE, AND PRICES		
9.1	Jumlah Bank Aktif Menurut Kecamatan di Kabupaten Indragiri Hulu, 2019 <i>Number of Active Bank by Subdistrict in Indragiri Hulu Regency, 2019.</i>	184
10. PENGELUARAN PENDUDUK/POPULATION EXPENDITURE		
10.1	Rata-rata Pengeluaran per Kapita Sebulan Menurut Kelompok Komoditas (rupiah) di Kabupaten Indragiri Hulu, 2018 dan 2019 <i>Monthly Average Expenditure per Capita by Commodity Group (rupiahs) in Indragiri Hulu Regency, 2018 and 2019.....</i>	191
10.2	Persentase Pengeluaran per Kapita Sebulan Menurut Kelompok Komoditas di Kabupaten Indragiri Hulu, 2018 dan 2019 <i>Percentage of Monthly Expenditure per Capita by Commodity Group in Indragiri Hulu Regency, 2018 and 2019</i>	192
10.3	Persentase Penduduk Menurut Golongan Pengeluaran Per Kapita Sebulan di Kabupaten Indragiri Hulu, 2018 dan 2019 <i>Percentage of Population by Per Capita Spending Group a Month in Indragiri Hulu Regency, 2018 and 2019.....</i>	193
11. PERDAGANGAN/TRADE		
11.1	Jumlah Sarana Perdagangan Menurut Jenisnya di Kabupaten Indragiri Hulu, 2019 <i>Number of Trading Facilities by Type of Facility in Indragiri Hulu Regency, 2019</i>	202
12. SISTEM NERACA REGIONAL/SYSTEM OF REGIONAL ACCOUNTS		
12.1.	Produk Domestik Regional Bruto Atas Dasar Harga Berlaku Menurut Lapangan Usaha di Kabupaten Indragiri Hulu (miliar rupiah), 2015–2019 <i>Gross Regional Domestic Product at Current Market Prices by Industry in Indragiri Hulu Regency (billion rupiahs), 2015–2019</i>	211
12.2	Produk Domestik Regional Bruto Atas Dasar Harga Konstan 2010 Menurut Lapangan Usaha di Kabupaten Indragiri Hulu (miliar rupiah), 2015–2019 <i>Gross Regional Domestic Product at 2010 Constant Market Prices by</i>	

	<i>Industry in Indragiri Hulu Regency (billion rupiahs), 2015–2019.....</i>	213
12.3	Distribusi Persentase Produk Domestik Regional Bruto Atas Dasar Harga Berlaku Menurut Lapangan Usaha di Kabupaten Indragiri Hulu, 2015–2019 <i>Percentage Distribution of Gross Regional Domestic Product at Current Market Prices by Industry in Indragiri Hulu Regency, 2015– 2019.....</i>	215
12.4	Laju Pertumbuhan Produk Domestik Regional Bruto Atas Dasar Harga Konstan 2010 Menurut Lapangan Usaha di Kabupaten Indragiri Hulu (persen), 2016–2019 <i>Growth Rate of Gross Regional Domestic Product at 2010 Constant Market Prices by Industry in Indragiri Hulu Regency (percent), 2016–2019</i>	217
12.5	Produk Domestik Regional Bruto Atas Dasar Harga Berlaku Menurut Jenis Pengeluaran di Kabupaten Indragiri Hulu (miliar rupiah), 2015–2019 <i>Gross Regional Domestic Product at Current Market Prices by Type of Expenditure in Indragiri Hulu Regency (billion rupiahs), 2015–2019.....</i>	219
12.6	Produk Domestik Regional Bruto Atas Dasar Harga Konstan 2010 Menurut Jenis Pengeluaran di Kabupaten Indragiri Hulu (miliar rupiah), 2015–2019 <i>Gross Regional Domestic Product at 2010 Constant Market Prices by Type of Expenditure in Indragiri Hulu Regency (billion rupiahs), 2015–2019</i>	220
13.	PERBANDINGAN ANTAR KABUPATEN/ KOTA/ REGENCY/MUNICIPAL COMPARISON	
	<i>Human Development Index by Regency in Riau Province, 2019</i>	226
13.1	Jumlah Penduduk Menurut Kabupaten di Provinsi Riau (ribu), 2015–2019 <i>Population by Regency in Riau Province (thousand), 2015–2019.....</i>	227
13.2	Laju Pertumbuhan Produk Domestik Regional Bruto Atas Dasar Harga Konstan 2010 Menurut Kabupaten di Provinsi Riau (persen), 2015–2019	

	Halaman Page
	<i>Rate of Growth of Gross Regional Domestic Products at Constant 2010 Prices by Regency in Riau Province (percent), 2015–2019</i> 228
13.3	<i>Jumlah Penduduk Miskin Menurut Kabupaten di Provinsi Riau (ribu), 2015–2019 Number of Poor Population by Regency in Riau Province (thousand), 2015–2019</i> 229
13.4	<i>Indeks Pembangunan Manusia Menurut Kabupaten di Provinsi Riau, 2015–2019 Human Development Index by Regency in Riau Province, 2015–2019..</i> 230

DAFTAR GAMBAR/LIST OF FIGURES

	Halaman Page	
1.1	Rata-rata suhu di Kabupaten Indragiri Hulu , 2019 <i>Average Temperature in Indragiri hulu Regency, 2019</i>	9
1.2	Rata-rata kelembaban di Kabupaten Indragiri Hulu , 2019 <i>Average Humidity in Indragiri hulu Regency, 2019</i>	10
2.1	Jumlah Anggota DPRD Menurut Partai Politik di Kabupaten Indragiri Hulu, 2019 <i>Number of Members of The Regional House of Representatives by Political Parties in Indragiri Hulu Regency, 2019</i>	24
2.2	Jumlah Desa/Kelurahan di Kabupaten Indragiri Hulu, 2019 <i>Number of Villages in Indragiri Hulu Regency, 2019</i>	25
3.1	Jumlah Penduduk berdasarkan Kecamatan di Kabupaten Indragiri Hulu, 2019 <i>Population Statistics by District in Indragiri Hulu Regency, 2019</i>	49
3.2	Laju Pertumbuhan Penduduk Berdasarkan kecamatan di Kabupaten Indragiri Hulu (%), 2019 <i>Population Growth Rate Based on sub-districts in Indragiri Hulu Regency (%), 2019</i>	50
4.1	Jumlah Sekolah Dasar (SD) di Bawah Kementerian Pendidikan dan Kebudayaan Menurut Kecamatan di Kabupaten Indragiri Hulu , 2019 <i>Number of Elementary Schools (SD) Under the Ministry of Education and Culture by District in Indragiri Hulu Regency, 2019</i>	71
4.2	Jumlah Guru di Bawah Kementerian Pendidikan dan Kebudayaan Menurut Kecamatan di Kabupaten Indragiri Hulu , 2019 <i>Number of Teachers Under the Ministry of Education and Culture According to Districts in Indragiri Hulu District, 2019</i>	72
5.1	Luas Area Perkebunan Kelapa Sawit Menurut Kecamatan dan Jenis Tanaman di Kabupaten Indragiri Hulu (ha), 2019 <i>Palm Oil Plantation Area by District and Plant Type in Indragiri Hulu Regency (ha), 2019</i>	115
5.2	Luas Area Perkebunan Karet Menurut Kecamatan dan Jenis Tanaman di Kabupaten Indragiri Hulu (ha), 2019	

	<i>Rubber Plantation Area by District and Plant Type in Indragiri Hulu Regency (ha), 2019</i>	116
6.1	Jumlah Pelanggan PDAM Menurut Kecamatan di Kabupaten Indragiri Hulu, 2019 <i>Number of PDAM Customers by Sub-District in Indragiri Hulu Regency, 2019</i>	150
6.2	Jumlah Air yang disalurkan PDAM Menurut Kecamatan di Kabupaten Indragiri Hulu, 2019 <i>Amount of Water channeled by PDAM According to Subdistrict in Indragiri Hulu Regency, 2019</i>	151
8.1	Panjang Jalan Menurut Jenis Permukaan Jalan di Kabupaten Indragiri Hulu (km), 2019 <i>Length of Roads by Type of Road Surface in Indragiri Hulu Regency (km), 2019</i>	167
8.2	Jumlah Pengiriman Surat Menurut Kantor Pos, 2019 <i>Number of Mail Delivery by Post Office, 2019</i>	168
9.1	Jumlah Bank Aktif Menurut Kecamatan di Kabupaten Indragiri Hulu, 2019 <i>Number of Active Bank by Subdistrict in Indragiri Hulu Regency, 2019</i>	183
10.1	Rata-rata Pengeluaran per Kapita Sebulan Menurut Kelompok Komoditas (rupiah) di Kabupaten Indragiri Hulu, 2019 <i>Monthly Average Expenditure per Capita by Commodity Group (rupiahs) in Indragiri Hulu Regency, 2019</i>	189
10.2	Persentase Pengeluaran per Kapita Sebulan Menurut Kelompok Komoditas di Kabupaten Indragiri Hulu, 2018 dan 2019 <i>Percentage of Monthly Expenditure per Capita by Commodity Group in Indragiri Hulu Regency, 2018 and 2019</i>	190
11.1	Jumlah Sarana Perdagangan Menurut Jenisnya di Kabupaten Indragiri Hulu, 2019 <i>Number of Trading Facilities by Type of Facility in Indragiri Hulu Regency, 2019</i>	201
12.1	Produk Domestik Regional Bruto Atas Dasar Harga Berlaku Menurut Jenis Pengeluaran di Kabupaten Indragiri Hulu (miliar rupiah),2019	

	Gross Regional Domestic Product at Current Market Prices by Type of Expenditure in Indragiri Hulu Regency (billion rupiahs), 2019	209
12.2	Produk Domestik Regional Bruto Atas Dasar Harga Konstan 2010 Menurut Jenis Pengeluaran di Kabupaten Indragiri Hulu (miliar rupiah), 2019	
	Gross Regional Domestic Product at 2010 Constant Market Prices by Type of Expenditure in Indragiri Hulu Regency (billion rupiahs), 2019	210
13.1	Jumlah Penduduk Menurut Kabupaten di Provinsi Riau (ribu), 2019	
	Population by Regency in Riau Province (thousand), 2019	225
13.2	Indeks Pembangunan Manusia Menurut Kabupaten di Provinsi Riau, 2019	226

<https://inhukab.bps.go.id>

<https://inhukab.bps.go.id>

PENJELASAN UMUM/EXPLANATORY NOTES

Tanda-tanda, satuan-satuan, dan lain-lainnya yang digunakan dalam publikasi ini adalah sebagai berikut:

Symbols, measurement units, and acronyms which are used in this publication, are as follows:

1. TANDA-TANDA/SYMBOLS

Data tidak tersedia/Data not available	: ...
Tidak ada atau nol /Null or zero	: -
Data dapat diabaikan/Data negligible	: 0
Tanda decimal/Decimal point	: ,
Data tidak dapat ditampilkan/Not applicable	: NA
Angka estimasi/Estimated figures	: e
Angka diperbaiki/Revised figures	: r
Angka sementara/Preliminary figures	: x
Angka sangat sementara/Very preliminary figures	: xx
Angka sangat sangat sementara/Very very preliminary figures	: xxx

2. SATUAN/UNITS

barel/barrel	: 158,99 liter/litres = 1/6,2898 m ³
hektar (ha)/hectare (ha)	: 10 000 m ²
kilometer (km)/kilometres (km)	: 1 000 meter/meters (m)
knot/knot	: 1,8523 km/jam (km/hour)
kuintal/quintal	: 100 kg
KWh	: 1 000 Watt hour
MWh	: 1 000 KWh
liter (untuk beras)/litre (for rice)	: 0,80 kg
MMSCF	: 1/35,3 m ³
metrik ton (m.ton)/metric ton (m. ton)	: 0,98421 long ton = 1 000 kg
ons/ounce	: 28,31 gram/grams
ton	: 1 000 kg

Satuan lain: buah, dus, butir, helai/lembar, kaleng, batang, pulsa, ton kilometer (ton-km), jam, menit, persen (%).

Other units: unit, pack, pieces, sheet, tin, pulse, ton-kilometres(ton-km), hour, minute, percent (%).

Perbedaan angka di belakang koma disebabkan oleh pembulatan angka.
The difference in decimal numbers is caused by rounding.

DAFTAR SINGKATAN/ LIST OF ABBREVIATIONS

SI	: Stasiun Iklim
SIMPK	: Stasiun Meteorologi Pertanian Khusus
t.t	: Tempat tidur
BCG	: Bacillus Calmette Guerin
DPT	: Difteri, Pertusis, Tetanus
TT	: Tetanus Toxoid
IOT	: Industri Obat Tradisional/ <i>Traditional Medicine Industry</i>
IKOT	: Industri Kecil Obat Tradisional/ <i>Traditional Medicine Small</i>
Alkes	: Alat kesehatan/ <i>Health Kits</i>
PKRT	: Perbekalan Kesehatan Rumah tangga/ <i>Household Health Logistics</i>
Kompl	: Komplemen/ <i>Complement</i>
IRTP	: Industri Pangan Produksi Rumah Tangga/ <i>Foods Home Industry</i>
PBF	: Pedagang Besar Farmasi/ <i>Pharmacy Whole-seller</i>
GFK	: Gudang Farmasi Kab/Kota/Regency/ <i>Municipality Pharmacy Warehouse</i>
RB	: Rumah Bersalin/ <i>Delivery House</i>
Pustu	: Puskesmas pembantu/ <i>Auxiliary Public Health Center</i>
BP	: Balai Pengobatan/ <i>Polyclinic</i>
TPS	: Tempat Pembuangan Sementara / <i>landfill</i>
Jamkesmas	: Jaminan kesehatan masyarakat miskin/ <i>Poor public health insurance</i>
PJKMU	: Program Jaminan Kesehatan Masyarakat Umum
SIUP	: Surat Ijin Usaha Perdagangan/ <i>Trading Permission Letter</i>
TDP	: Tanda Daftar Perusahaan/ <i>Company Registration Identity</i>
API	: Angka Pengenal Importir/ <i>Importer's Identity Number</i>

Statistik Kunci, 2017–2019 Key Statistics, 2017–2019

Rincian/Description	Satuan/Unit	2017	2018	2019
(1)	(2)	(3)	(4)	(5)
SOSIAL/SOCIAL				
Penduduk ¹ /Population ¹	juta/million	261,9	265,0	265,0
Laju Pertumbuhan Penduduk ¹ /Population Growth ¹	%	1,23	1,19	1,19
Angka Harapan Hidup ^{1-e} /Life Expectancy Rate ¹	tahun/years	71,1	71,2	71,2
Angka Melek Huruf Usia 15+/Literacy Rate Aged 15+	%	95,5	95,7	95,7
Tingkat Partisipasi Angkatan Kerja -TPAK ^{2,3} Labour Force Participation Rate-LFPR ^{2,3}	%	66,7	67,3	67,3
Tingkat Pengangguran Terbuka-TPT ² Unemployment Rate-UR ²	%	5,5 ⁴	5,3 ⁴	5,3 ⁴
Penduduk Miskin ⁵ /Poor People ⁴	juta/million	27,8	25,9	25,9
Persentase Penduduk Miskin ⁴ Percentage of Poor People ⁴	%	10,6	9,8	9,8
Indeks Pembangunan Manusia-IPM ⁵ Human Development Index ⁵	–	70,8	71,4	71,4
EKONOMI/ECONOMIC				
Produk Domestik Regional Bruto (PDRB) Harga Berlaku ⁶ Gross Regional Domestic Bruto (GRDP) at Current Price ⁶	triliun rupiah trillion rupiahs	13 587,2 ^x	14 837,4 ^{xx}	14 837,4 ^{xx}
Laju Pertumbuhan Ekonomi ⁸ /Economic Growth ⁷	%	5,1 ^x	5,2 ^{xx}	5,2 ^{xx}
PDRB Per Kapita Harga Berlaku ^{6,8} Per Capita of GRDP at Current Price ^{6,8}	juta rupiah million rupiahs	51,9 ^x	56,0 ^{xx}	56,0 ^{xx}

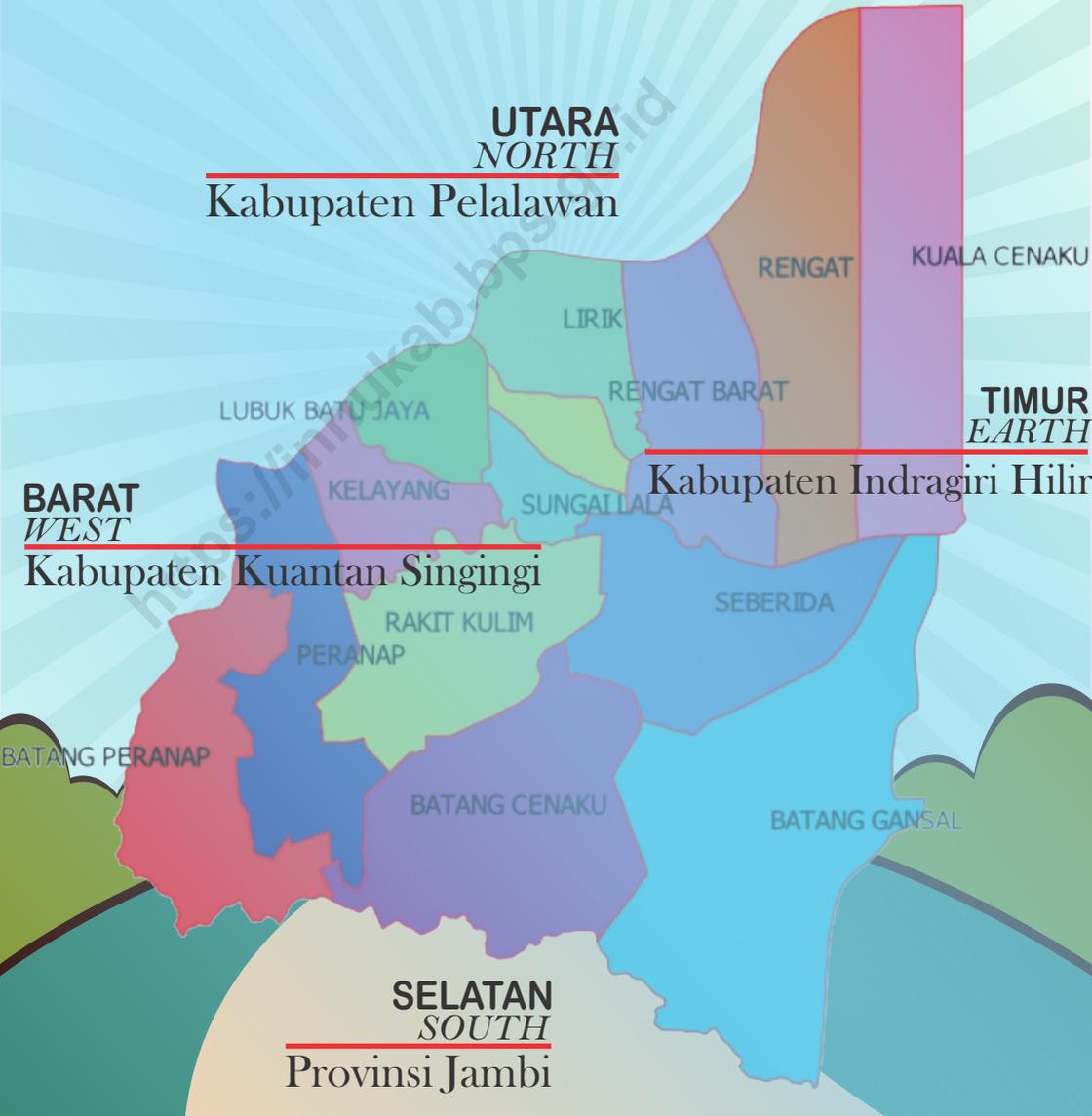
- Catatan/Notes: ¹ Hasil proyeksi penduduk Indonesia 2010–2035 (pertengahan tahun/Juni)/The result of Indonesia population projection 2010–2035 (mid year/June)
- ² Kondisi Agustus/Condition at August
- ³ Menggunakan penimbang hasil proyeksi penduduk tahun 2010–2035/Weighted by the 2010–2035 population projection
- ⁴ Kondisi Maret/Condition at March
- ⁵ Sejak tahun 2010, IPM dihitung dengan metode baru. Komponen IPM metode baru adalah angka harapan hidup saat lahir, harapan lama sekolah, rata-rata lama sekolah, dan pengeluaran per kapita/Since 2010, HDI was calculated using new method. New HDI component are life expectancy at birth, expected years of schooling, means years of schooling, and expenditure per capita
- ⁶ Mulai tahun 2010 mengadopsi System of National Account 2008 (SNA 2008)/Since 2010 is in line with System of National Account 2008 (SNA 2008)
- ⁷ Menggunakan tahun dasar 2010 (2010=100)/Using 2010 base year (2010=100)
- ⁸ Menggunakan proyeksi penduduk berdasarkan hasil SP2010/Using population projection based on SP2010

BAB 1

Chapter

GEOGRAFI DAN IKLIM GEOGRAPHIC AND CLIMATE

PERBATASAN WILAYAH KABUPATEN INDRAGIRI HULU REGIONAL BORDER OF INDRAGIRI HULU REGENCY



PENJELASAN TEKNIS

1. **Luas wilayah** adalah sebuah daerah yang dikuasai atau menjadi teritorial dari sebuah kedaulatan.

- Luas wilayah Kecamatan Batang Peranap masih tergabung dengan kecamatan induknya, yakni Kecamatan Peranap.
- Luas wilayah Kecamatan Rakit Kulim masih tergabung dengan kecamatan induknya, yaitu Kecamatan Kelayang.
- Luas wilayah Kecamatan Sungai Lala dan Lubuk Batu Jaya masih tergabung dengan kecamatan induknya, yakni Kecamatan Pasir Penyu.
- Luas wilayah Kecamatan Kuala Cenaku masih tergabung dengan kecamatan induknya, yakni Kecamatan Rengat.

2. **Polusi atau pencemaran lingkungan** adalah berubahnya tatanan lingkungan oleh kegiatan manusia atau oleh proses alam sehingga kualitas lingkungan turun sampai ke tingkat tertentu yang menyebabkan lingkungan menjadi tidak berfungsi lagi sesuai dengan peruntukannya (Undang-undang Pokok Pengelolaan Lingkungan Hidup No 4 Tahun 1982).

TECHNICAL NOTES

1. **The total area** is an area controlled or become territorial of a sovereign.

- The total area of Batang Peranap District still join the parent district, namely Peranap District.
- The total area of Rakit Kulim District still join the parent district, namely Kelayang District.
- The total area of Sungai Lala and Lubuk Batu Jaya District still join the parent district, namely Pasir Penyu District.
- The total area of Kuala Cenaku District still join the parent district, namely Rengat District.

2. **Environmental pollution** is the change of the environmental order by human activities or by natural processes so that the quality of the environment down to a certain level that causes the environment to be no longer functioning in accordance with its allocation (Basic Law of Environmental Management No. 4/1982).

3. **Bahan berbahaya dan beracun (B3)** adalah zat atau bahan-bahan lain yang dapat membahayakan kesehatan atau kelangsungan hidup manusia, makhluk lain, dan atau lingkungan hidup pada umumnya. Karena sifat-sifatnya itu, bahan berbahaya dan beracun serta limbahnya perlu penanganan khusus.
 4. **Air limbah** adalah air yang telah mengalami penurunan kualitas karena pengaruh manusia.
 5. **Suhu udara** adalah keadaan udara pada waktu dan tempat tertentu.
 6. **Kelembaban udara** adalah jumlah kandungan uap air yang ada dalam udara.
 7. **Kecepatan angin** adalah kecepatan udara yang bergerak secara horizontal pada ketinggian dua meter di atas tanah.
 8. **Tekanan udara** adalah tekanan yang ditimbulkan oleh beratnya lapisan udara.
 9. **Penyinaran matahari** merupakan energi panas matahari yang menimbulkan perubahan suhu, tekanan, dan kelembaban udara di muka bumi.
3. **Hazardous and toxic substances** are substances or other substances which may harm the health or survival of humans, other creatures, and or the environment in general. Due to its properties, hazardous and toxic materials and wastes require special handling.
 4. **Wastewater** is water that has decreased quality because of human influence.
 5. **The air temperature** was the state of the air at a specific time and place.
 6. **Humidity** is the amount of water vapor content in the air.
 7. **Wind speed** is the speed of the air that moves horizontally at a height of two meters above the ground.
 8. **Air pressure** is the pressure exerted by the severity of the air layer.
 9. **Solar radiation** is solar thermal energy that causes changes in temperature, pressure, and humidity in the face of the earth.

10. **Curah hujan** merupakan jumlah air yang jatuh di permukaan tanah selama periode tertentu.
10. **Rainfall** is the amount of water that falls on the ground during certain periods.

<https://inhukab.bps.go.id>

ULASAN**DESCRIPTION****1.1 Lokasi dan Keadaan Geografis****1.1 Location and Geographical Condition**

Luas wilayah Kabupaten IndragiriHulu meliputi 8.198,26 Km² (819.826,0 Ha) yang terdiri dari dataran rendah, dataran tinggi dan rawa-rawa dengan ketinggian 5-100 m di atas permukaan laut.

Area width of Indragiri Hulu Regency comprise 8.198,26 Km² (819.826,0 Ha). Which is consist of low land, high land and swamp area with altitude of 5-100 m above sea level.

Kabupaten Indragiri Hulu terletak pada :

Indragiri Hulu Regency located on :

- 0° 15' Lintang Utara
- 1° 5' Lintang Selatan
- 101° 10' Bujur Timur
- 102° 48' Bujur Timur

- 0°15' North Latitude
- 1° 5' South Latitude
- 101° 10' East Longitude
- 102° 48' East Longitude

Kabupaten Indragiri Hulu berbatasan dengan :

Indragiri Hulu Regency have border with :

- Sebelah Utara dengan Kabupaten Pelalawan
- Sebelah Selatan dengan Kabupaten Bungo Tebo (Propinsi Jambi)
- Sebelah Barat dengan Kabupaten Kuantan Singingi
- Sebelah Timur dengan Kabupaten Indragiri Hilir

- *Pelalawan Regency at the north side*
- *Bungo Tebo Regency (Jambi Province) at the south side*
- *Kuantan Singingi Regency in the west side*
- *Indragiri Hilir Regency in the east side*

Ibukota kecamatan dengan jarak terjauh dari ibukota kabupaten adalah Kecamatan Batang Peranap dengan jarak 96 km.

Sub district Capital with most far distance from Regency Capital is Batang Peranap Sub district Capital with distance at 96 km from Regency Capital.

Permasalahan terkait pencemaran lingkungan yang terjadi di Kabupaten Indragiri Hulu tidak lepas dari perhatian perusahaan yang ada mengenai bagaimana pengelolaan limbah itu dihasilkan. Pengelolaan limbah

Problems related to environmental pollution that occurred in Indragiri Hulu Regency can not be separated from the company's concern about how waste management is generated. The management of industrial waste or

hasil industri atau limbah pabrik memerlukan penanganan khusus dan juga kerjasama dari pemerintah daerah setempat.

Di Kabupaten Indragiri Hulu tercatat ada sebanyak 89 perusahaan yang berpotensi mencemarkan lingkungan. Jumlah ini naik cukup drastis dari tahun 2018 lalu yang berjumlah 8 perusahaan. Ini menunjukkan adanya peningkatan peran serta perusahaan untuk memiliki izin pengelolaan lingkungan. Sementara itu, pada tahun 2019 tercatat ada sebanyak 38 perusahaan di Kabupaten Indragiri Hulu yang memiliki izin pengelolaan limbah bahan berbahaya dan beracun (B3) dan sebanyak 21 perusahaan yang memiliki izin pembuangan air limbah.

1.2 Iklim

Suhu dan kelembaban udara disuatu tempat antara lain ditentukan oleh tinggi rendahnya tempat tersebut terhadap permukaan laut dan jaraknya dari pantai. Suhu udara maksimum pada tahun 2019 yaitu 27,8 °C, sedangkan suhu minimum berkisar pada 26,6 °C. Curah hujan disuatu tempat antara lain dipengaruhi oleh keadaan iklim, keadaan ortographi dan perputaran/pertemuan arus udara, oleh karena itu jumlah curah hujan beragam menurut bulan dan stasiun pengamat. Curah hujan maksimum pada tahun 2019 sebesar 296,0 mm/26 hari yang terjadi pada bulan Januari. Kelembaban udara

factory waste requires special handling as well as cooperation from the local government.

In Indragiri Hulu Regency there are 89 companies that have the potential to pollute the environment. This number increased drastically from 2018 ago which amounted to 8 companies. This show an increase in the participation of companies to environmental management permit. Meanwhile, by 2019 there are 38 companies in Indragiri Hulu Regency which have licenses for hazardous and toxic waste management (B3) and as many as 21 companies have wastewater permits.

1.2 Climate

Climate and air humidity of one place, among them, determined by, the lowness of one place toward sea level and distance to the coast. Maximum air temperature at the year of 2019 was around 27.8 °C, while minimum temperature was around 26.6 °C Rain fall in one place, among them, influenced by climate condition, orthographic condition and circulation/ impact of air flow, so that the amount of rain fall are variously, according to month and observation station. Maximum rainfall at the year of 2019 was

maksimum mencapai 86%, sedangkan kelembapan udara minimum berkisar pada 76%.

around 296.0 mm/26 days, which occurred in November. Maximum air humidity was reached 86%, while minimum humidity 76%

<https://inhukab.bps.go.id>

Gambar
Figures 1.1

Rata-rata suhu di Kabupaten Indragiri Hulu , 2019
Average Temperature in Indragiri hulu Regency, 2019



Sumber/Source: Stasiun Meterologi Japura/ Japura Meteorology Station

Gambar 1.2 **Rata-rata kelembaban di Kabupaten Indragiri Hulu , 2019**
Figures **Average Humidity in Indragiri hulu Regency, 2019**



Sumber/Source: Stasiun Meterologi Japura/ Japura Meteorology Station

1.1 KEADAAN GEOGRAFI GEOGRAPHY CONDITION

Tabel 1.1.1 **Luas Daerah dan Jumlah Pulau Menurut Kecamatan di Kabupaten Indragiri Hulu, 2019**
Table 1.1.1 **Total Area and Number of Islands by Subdistrict in Indragiri Hulu Regency, 2019**

Kecamatan <i>Subdistrict</i>	Ibukota Kecamatan <i>Capital of Subdistrict</i>	Luas <i>Total Area</i> (km ² /sq.km)
(1)	(2)	(3)
Peranap	Peranap	1 700.98
Batang Peranap	Selunak	...
Seberida	Pangkalan Kasai	960.29
Batang Cenaku	Aur Cina	970.00
Batang Gansal	Seberida	950.00
Kelayang	Simpang Kelayang	879.84
Rakit Kulim	Petonggan	...
Pasir Penyu	Air Molek	372.50
Lirik	Lirik Area	233.60
Sungai Lala	Kelawat	...
Lubuk Batu Jaya	Lubuk Batu Tinggal	...
Rengat Barat	Pematang Reba	921.00
Rengat	Rengat	1 210.50
Kuala Cenaku	Kuala Cenaku	...
Indragiri Hulu	Indragiri Hulu	8 198.71

Lanjutan Tabel/*Continued Table 1.1.1*

Kecamatan <i>Subdistrict</i>	Persentase terhadap Luas Kabupaten <i>Percentage to Regency Area</i>	Jumlah Pulau <i>Number of Islands</i>
(1)	(4)	(5)
Peranap	20.75	1 700.98
Batang Peranap
Seberida	11.71	960.29
Batang Cenaku	11.83	970.00
Batang Gansal	11.59	950.00
Kelayang	10.73	879.84
Rakit Kulim
Pasir Penyu	4.54	372.50
Lirik	2.85	233.60
Sungai Lala
Lubuk Batu Jaya
Rengat Barat	11.23	921.00
Rengat	14.76	1 210.50
Kuala Cenaku
Indragiri Hulu	100	8 198.71

Sumber/*Source*: Stasiun Meterologi Japura/ *Japura Meteorology Station*

Tabel
Table 1.1.2

Tinggi Wilayah dan Jarak ke Ibukota Kabupaten Menurut Kecamatan di Kabupaten Indragiri Hulu, 2019
Altitude and Distance to the Capital of Regency by Subdistrict in Indragiri Hulu Regency, 2019

Kecamatan Subdistrict	Tinggi Wilayah (mdpl) Altitude (m a.s.l)	Jarak ke Ibukota Kabupaten Distance to the Capital of Regency
(1)	(2)	(3)
Peranap	38	92
Batang Peranap	24	96
Seberida	53	35
Batang Cenaku	42.5	61
Batang Gansal	100	65
Kelayang	62	65
Rakit Kulim	30.9	85
Pasir Penyu	35	45
Lirik	6	40
Sungai Lala	20.6	55
Lubuk Batu Jaya	32.1	74
Rengat Barat	23	15
Rengat	13.2	0
Kuala Cenaku	5.1	20
Indragiri Hulu	34.67	0

Sumber/Source: Stasuin Meterologi Japura/ Japura Meteorology Station

1.2 KEADAAN IKLIM CLIMATE CONDITION

Tabel 1.2.1 **Pengamatan Unsur Iklim Menurut Bulan di Kabupaten Indragiri Hulu, 2019**
Table 1.2.1 **Observation of Climate Elements By Months at Indragiri Hulu Regency, 2019**

Bulan Month	Suhu/Temperature (°C)			Kelembaban/Humidity (%)		
	Minimum	Rata-rata Average	Maksimum Maximum	Minimum	Rata-rata Average	Maksimum Maximum
(1)	(2)	(3)	(4)	(5)	(6)	(7)
Januari/January	22,2	27,0	34,6	51	85	98
Februari/February	23,0	27,4	34,4	52	85	98
Maret/March	21,6	27,4	35,0	39	82	98
April/April	21,8	27,5	34,8	53	86	98
Mei/May	22,8	27,8	35,0	50	85	100
Juni/June	22,4	27,4	33,8	56	85	100
Juli/July	21,6	27,4	34,2	49	82	100
Agustus/August	22,0	27,8	35,0	42	77	98
September/September	21,2	27,4	35,8	39	78	100
Oktober/October	22,2	26,7	34,8	49	84	99
November/November	21,8	27,3	35,6	49	84	98
Desember/December	23,0	26,6	34,0	59	86	100

Lanjutan Tabel/*Continued Table 1.2.1*

Bulan <i>Month</i>	Kecepatan Angin (m/det) <i>Wind Velocity (m/sec)</i>			Tekanan Udara/ <i>Atmospheric Pressure</i> (mb)		
	Minimum	Rata-rata <i>Average</i>	Maksimum <i>Maximum</i>	Minimum	Rata-rata <i>Average</i>	Maksimum <i>Maximum</i>
(1)	(8)	(9)	(10)	(11)	(12)	(13)
Januari/ <i>January</i>	-	6	-	-	1010,5	-
Februari/ <i>February</i>	-	6	-	-	1011,1	-
Maret/ <i>March</i>	-	6	-	-	1010,1	-
April/ <i>April</i>	-	6	-	-	1008,9	-
Mei/ <i>May</i>	-	6	-	-	1006,6	-
Juni/ <i>June</i>	-	5	-	-	1009,1	-
Juli/ <i>July</i>	-	6	-	-	1009,7	-
Agustus/ <i>August</i>	-	6	-	-	1009,7	-
September/ <i>September</i>	-	6	-	-	1010,5	-
Oktober/ <i>October</i>	-	6	-	-	1009,4	-
November/ <i>November</i>	-	6	-	-	1009,5	-
Desember/ <i>December</i>	-	5	-	-	1010,2	-

Lanjutan Tabel/*Continued Table 1.2.1*

Bulan Month	Jumlah Curah Hujan Number of Precipitation (mm)	Jumlah Hari Hujan (hari) Number of Rainy Days (day)	Penyinaran Matahari Duration of Sunshine (%)
(1)	(14)	(15)	(16)
Januari/January	296,0	24	121,4
Februari/February	204,7	16	131,3
Maret/March	157,4	11	135,6
April/April	206,5	25	145,9
Mei/May	101,6	14	161,5
Juni/June	76,4	12	96,2
Juli/July	128,9	7	193,2
Agustus/August	48,8	7	191,9
September/September	128,2	5	115,6
Oktober/October	206,8	15	124,2
November/November	82,4	18	147,3
Desember/December	157,6	23	94,1

Sumber/*Source*: Stasiun Meteorologi Japura/ *Japura Meteorology Station*

BAB 2

PEMERINTAHAN GOVERNMENT

Jumlah PNS di Kabupaten Indragiri Hulu, 2019

Number of Civil Servants of Indragiri Hulu Regency, 2019



Sumber Badan Kepegawaian, Pendidikan, dan Pelatihan Daerah Kabupaten Indragiri Hulu
Source Board of Employee Affair and Regional Training of Indragiri Hulu Regency

Wilayah administratif Kabupaten Indragiri Hulu

Administrative Area of Indragiri Hulu
Regency

14 Kecamatan 14 Subdistricts

178 Desa 178 Villages

16 Kelurahan 16 Villages

PENJELASAN TEKNIS

1. **Desa** adalah suatu wilayah yang ditempati sejumlah penduduk sebagai kesatuan masyarakat yang di dalamnya merupakan kesatuan hukum yang memiliki organisasi pemerintahan terendah langsung di bawah camat, dan berhak menyelenggarakan rumah tangganya sendiri (otonomi) dalam ikatan negara kesatuan Republik Indonesia.
2. **Kelurahan** adalah suatu wilayah yang ditempati oleh sejumlah penduduk yang memiliki organisasi pemerintahan terendah langsung di bawah camat yang tidak berhak menyelenggarakan rumah tangganya sendiri.
3. **Desa Swadaya** adalah suatu wilayah pedesaan yang hampir seluruh masyarakatnya mampu memenuhi kebutuhannya dengan cara mengadakan sendiri.
4. **Desa Swakarya** adalah klasifikasi desa peralihan atau transisi antara desa swadaya ke desa swasembada yang memiliki ciri kebiasaan atau adat istiadat yang tidak mengikat penuh namun masih digunakan sebagai panduan.
5. **Desa Swasembada** adalah desa yang masyarakatnya telah

TECHNICAL NOTES

1. **Village** is an area occupied by a population as a whole society in which an entity which has the lowest administrative organization directly under the district head, who has the right to conduct his own household (autonomy) in the bonds of the unitary Republic of Indonesia.
2. **Kelurahan** is an area occupied by a population that has the lowest administrative organization directly under the district head who does not have the right to hold their own household.
3. **Swadaya Village** is a rural area that almost all its people are able to meet their needs by holding their own.
4. **Swakarya Village** is a classification of transitional villages or transitions between self-reliant villages to self-sufficient villages that have customs that are not fully binding but are still used as guides.
5. **Swasembada Village** is a village whose people have been able

mampu memanfaatkan dan mengembangkan sumber daya alam dan potensinya sesuai dengan kegiatan pembangunan regional.

to utilize and develop natural resources and their potential in accordance with regional development activities.

6. DPR (Dewan Perwakilan Rakyat) adalah sebuah lembaga tinggi negara yang anggota-anggotanya berasal dari anggota suatu partai politik yang memiliki peranan penting dalam setiap kebijakan-kebijakan yang akan diambil oleh negara.

6. DPR (House of Representatives) *is a high state institution whose members come from a member of a political party that has an important role in each of the policies that will be taken by the state.*

7. Pengertian Pegawai Negeri Sipil (PNS) Menurut UU No 15 Tahun 2014 adalah warga negara Indonesia yang memenuhi syarat tertentu, diangkat sebagai pegawai ASN secara tetap oleh pejabat Pembina kepegawaian untuk menduduki jabatan pemerintahan.

7. Definition of Civil Servants (PNS) *According to Law No. 15 of 2014 were Indonesian citizens who meet certain requirements, was appointed as an employee ASN regularly by officials staffing a position in government.*

8. Pangkat adalah kedudukan yang menunjukkan tingkatan seorang Pegawai Negeri sipil (PNS) berdasarkan jabatannya dalam rangkaian susunan kepegawaian dan digunakan sebagai dasar penggajian.

8. Grade *is the position that indicates the level of a Civil Servant (PNS) based his position in the staffing and used as the basis for payroll.*

ULASAN**DESCRIPTION****2.1 Wilayah Administratif**

Pada tahun 1999 Kabupaten Indragiri Hulu dipecah lagi menjadi 2 Kabupaten yaitu Kabupaten Kuansing berkedudukan di Taluk Kuantan dan Kabupaten Indragiri Hulu berkedudukan di Rengat. Dan pada tahun 2004 mengalami beberapa pemekaran wilayah Kecamatan sehingga menjadi 14 (empat belas kecamatan) Kecamatan :

1. Kec. Rengat , ibukota Rengat
2. Kec. Rengat Barat, ibukota Pematang Reba
3. Kec. Seberida, ibukota Pangkalan Kasai
4. Kec. Batang Gansal, ibukota Seberida
5. Kec. Batang Cenaku, ibukota Aur Cina
6. Kec. Pasir Penyu, ibukota Air Molek
7. Kec. Lirik, ibukota Lirik
8. Kec. Kelayang, ibukota Simpang Kela yang
9. Kec. Peranap, ibukota Peranap
10. Kec. Batang Peranap, ibukota Selunak
11. Kec. Rakit Kulim, ibukota Petonggan
12. Kec. Sungai Lala, ibukota Kelawat
13. Kec. Lubuk Batu Jaya, ibukota Lubuk Batu Tinggal
14. Kec. Kuala Cenaku, ibukota Kuala Cenaku

2.1 Administrative Region

In 1999 Indragiri Hulu Regency divided into two regency, that are Kuantan Singingi Regency with Teluk Kuantan as it capital and Indragiri Hulu Regency with Rengat as it capital. And at the year of 2004, Regency of Indragiri Hulu blossomed up become 14 district, that are :

1. *Rengat District, capital Rengat*
2. *Rengat Barat District, capital Pematang Reba*
3. *Seberida District, capital Pangkalan Kasai*
4. *Batang Gansal District, capital Seberida*
5. *Batang Cenaku District, capital Aur Cina*
6. *Pasir Penyu District, capital Air Molek*
7. *Lirik District, capital Lirik*
8. *Kelayang District, capital Simpang Kelayang*
9. *Peranap District, capital Peranap*
10. *Batang Peranap District, capital Selunak*
11. *Rakit Kulim District, capital Petonggan*
12. *Sungai Lala District, capital Kelawat.*
13. *Lubuk Batu Jaya District, capital Lubuk Batu Tinggal*
14. *Kuala Cenaku District, capital*

Kabupaten Indragiri Hulu terbagi menjadi 194 desa, hasil pemekaran desa dan kecamatan tahun 2006 yang sebelumnya hanya 9 kecamatan dan 172 desa.

2.2 Anggota Dewan Perwakilan Rakyat Daerah

DPRD kabupaten Indragiri Hulu sebagai penyalur aspirasi rakyat beranggotakan seluruhnya 40 orang, yang terdiri dari 39 anggota dewan laki-laki dan 1 anggota dewan perempuan.

Anggota Dewan Perwakilan Rakyat Daerah (DPRD) Kabupaten Indragiri Hulu terbagi atas 4 komisi. Tiap komisi memiliki tugas yang berbeda. Tugas bidang komisi 1 adalah pemerintahan, hukum, pengawasan, dan kamtib. Tugas bidang komisi 2 adalah ekonomi dan keuangan. Tugas bidang komisi 3 adalah pembangunan dan pemberdayaan, sedangkan tugas bidang komisi 4 adalah pendidikan.

2.3 Sumber Daya Manusia (SDM)

Pemerintahan suatu daerah merupakan unsur penting dalam perencanaan dan pelaksanaan pembangunan, karena pemerintahan suatu daerah merupakan perencana dan penentu kebijakan pembangunan di suatu daerah.

Kuala Cenaku

Indragiri Hulu Regency divided into 194 villages, as a result of blossomed up of villages and sub district at the year of 2006, which was only 9 sub district and 172 villages before.

2.2 Regional Representatives Council

Regional Representative Council of Indragiri Hulu Regency as a channel of people's aspiration with total number of member are 40, which are 39 men and 1 women.

Members of the Regional Representatives Council (DPRD) Indragiri Hulu divided into four commissions. Each commission has a different task. Task of field commission 1 is government, law, supervision, and security. Task of field commission 2 is economic and financial. Task of field commission 3 is development and empowerment, while task of field commission 4 is the education.

2.3 Human Resources (HR)

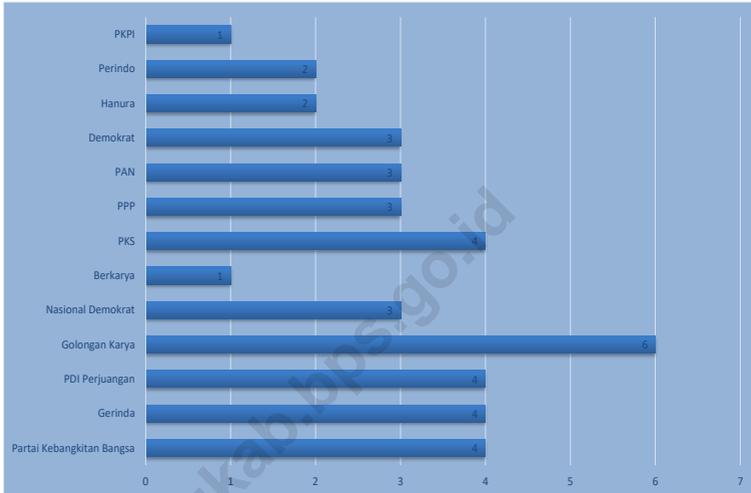
Government of one region is important component in planning and actuating the development, because the government of one region is a planner and determiner of development policy in certain region.

Jumlah Pegawai Negeri Sipil (PNS) di lingkungan Pemerintah Kab. Indragiri Hulu tahun 2019 sebanyak 5.700 orang yang tersebar di 64 unit administrasi. Jumlah PNS perempuan lebih banyak dibandingkan dengan PNS laki-laki, dengan persentase masing-masing 59,14% dan 40,86%. Persentase jumlah PNS perempuan dibandingkan dengan tahun 2019 lalu naik sekitar 1,17% atau bertambah sebanyak 120 orang. Berdasarkan tingkat pendidikan yang ditamatkan, tercatat sebanyak 22,81 persen PNS dengan tingkat pendidikan \leq SLTA, 28,33 persen memiliki tingkat pendidikan DI-DIII, 48,86 persen dengan tingkat pendidikan \geq S1.

Number of Civil Servants (PNS) within the Government of Kab. Indragiri Hulu in 2019 as many as 5,700 people spread in 64 administrative units. The number of female civil servants is higher compared to male civil servants, with percentage of 59,14% and 40,86% respectively. The percentage of female civil servants compared to the year 2019 then fell by about 1.17% or reduced by 120 people. Based on education level 22,81 percent of civil servants with education level \leq SLTA, 28,33 percent have education level DI-DIII, 48,86 percent with education level \geq S1.

Gambar 2.1
Figures

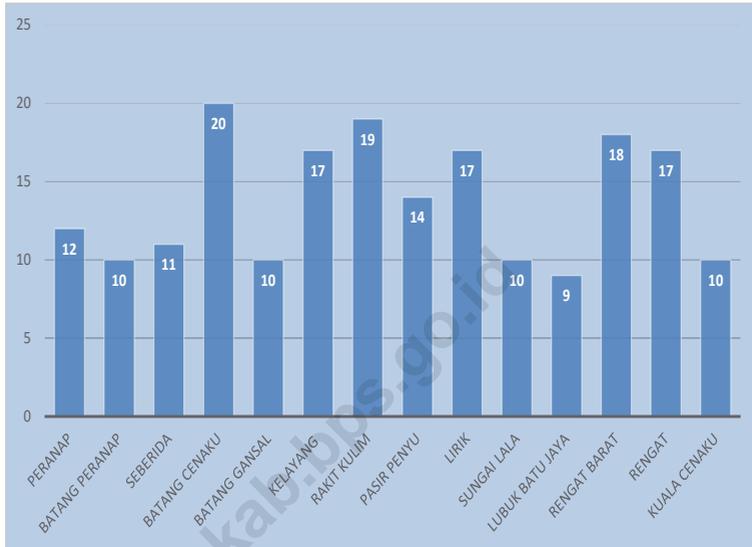
Jumlah Anggota DPRD Menurut Partai Politik di Kabupaten Indragiri Hulu, 2019
Number of Members of The Regional House of Representatives by Political Parties in Indragiri Hulu Regency, 2019



Sumber/Source: DPRD Kabupaten Indragiri Hulu/Representative Regional Council of Indragiri Hulu Regency

Gambar 2.2
Figures

Jumlah Desa/Kelurahan di Kabupaten Indragiri Hulu, 2019
Number of Villages in Indragiri Hulu Regency, 2019



Sumber/Source : BPS Kabupaten Indragiri Hulu / BPS-Statistic of Indragiri Hulu Regency

2.1 WILAYAH ADMINISTRATIF ADMINISTRATIVE AREA

Tabel 2.1.1 **Jumlah Desa¹/Kelurahan Menurut Kecamatan di Kabupaten Indragiri Hulu, 2015–2019**
Table 2.1.1 **Number of Villages¹/Kelurahan by Subdistrict in Indragiri Hulu Regency, 2015–2019**

Kecamatan Subdistrict	2015	2016	2017	2018	2019
(1)	(2)	(3)	(4)	(5)	(6)
Peranap	12	12	12	12	12
Batang Peranap	10	10	10	10	10
Seberida	11	11	11	11	11
Batang Cenaku	20	20	20	20	20
Batang Gansal	10	10	10	10	10
Kelayang	17	17	17	17	17
Rakit Kulim	19	19	19	19	19
Pasir Penyu	14	14	14	14	14
Lirik	17	17	17	17	17
Sungai Lala	10	10	10	10	10
Lubuk Batu Jaya	9	9	9	9	9
Rengat Barat	18	18	18	18	18
Rengat	17	17	17	17	17
Kuala Cenaku	10	10	10	10	10
Jumlah	194	194	194	194	194

Catatan/Note: ¹Termasuk Unit Permukiman Transmigrasi (UPT)/Include Transmigration Settlement Unit

Sumber/Source: Peraturan Kepala Badan Pusat Statistik Nomor 1 Tahun 2020 Tanggal 5 Februari 2020 tentang Perubahan Atas Peraturan Kepala Badan Pusat Statistik Nomor 3 Tahun 2019 tentang Kode dan Nama Wilayah Kerja Statistik Tahun 2019/Chief Statistician Regulation Number 1/2020, February 5 2020, as a revision of Chief Statistician Regulation Number 3 of 2019 on Code and Name of Regional Level of Data Collection.

2.2 DEWAN PERWAKILAN RAKYAT DAERAH REGIONAL HOUSE OF REPRESENTATIVE

Tabel 2.2.1 Jumlah Anggota Dewan Perwakilan Rakyat Daerah Menurut Partai Politik dan Jenis Kelamin di Kabupaten Indragiri Hulu, 2019
Number of Regional House of Representatives's Members by Political Parties and Sex in Indragiri Hulu Regency, 2019

Partai Politik <i>Political Parties</i>	Laki-laki <i>Male</i>	Perempuan <i>Female</i>	Jumlah <i>Total</i>
(1)	(2)	(3)	(4)
Partai Kebangkitan Bangsa	4	0	4
Gerinda	4	0	4
PDI Perjuangan	4	0	4
Golongan Karya	6	0	6
Nasional Demokrat	3	0	3
Berkarya	1	0	1
PKS	3	1	4
PPP	3	0	3
PAN	3	0	3
Demokrat	3	0	3
Hanura	2	0	2
Perindo	2	0	2
PKPI	1	0	1
Jumlah	39	1	40

Sumber/Source: DPRD Kabupaten Indragiri Hulu/*Representative Regional Council of Indragiri Hulu Regency*

2.3 SUMBER DAYA MANUSIA HUMAN RESOURCES

Tabel 2.3.1 Jumlah Pegawai Negeri Sipil Menurut Jabatan dan Jenis Kelamin di Kabupaten Indragiri Hulu, Desember 2018 dan Desember 2019
Number of Civil Servants by Occupation and Sex in Indragiri Hulu Regency, December 2018 dan December 2019

Jabatan <i>Occupation</i>	2018		Jumlah <i>Total</i>
	Laki-laki <i>Male</i>	Perempuan <i>Female</i>	
(1)	(2)	(3)	(4)
Fungsional Tertentu <i>Specific Functional</i>	1014	2483	3497
Fungsional Umum <i>Staf General Functional</i>	853	524	1377
Struktural/Structural			
Eselon V/5th Echelon	-	-	-
Eselon IV/4th Echelon	349	205	554
Eselon III/3rd Echelon	127	38	165
Eselon II/2nd Echelon	14	1	15
Eselon I/1st Echelon	-	-	-
Jumlah/Total	2 357	3 251	5 608

Lanjutan Tabel/*Continued Table 2.3.1*

Jabatan <i>Occupation</i>	2019		Jumlah <i>Total</i>
	Laki-laki <i>Male</i>	Perempuan <i>Female</i>	
(1)	(5)	(6)	(7)
Fungsional Tertentu <i>Specific Functional</i>	1047	2614	3661
Fungsional Umum <i>Staf General Functional</i>	798	502	1300
Struktural/Structural			
Eselon V/5th Echelon	-	-	-
Eselon IV/4th Echelon	344	210	554
Eselon III/3rd Echelon	120	41	161
Eselon II/2nd Echelon	20	4	24
Eselon I/1st Echelon	-	-	-
Jumlah/Total	2329	3371	5700

Sumber/*Source*: Badan Kepegawaian, Pendidikan, dan Pelatihan Kabupaten Indragiri Hulu/ *Civil Service, Education, and training of Indragiri Hulu Regency*

Tabel
Table 2.3.2

Jumlah Pegawai Negeri Sipil Menurut Tingkat Pendidikan dan Jenis Kelamin di Kabupaten Indragiri Hulu, Desember 2018 dan Desember 2019
Number of Civil Servants by Educational Level and Sex in Indragiri Hulu Regency, December 2018 and December 2019

Tingkat Pendidikan <i>Educational Level</i>	2018		
	Laki-laki <i>Male</i>	Perempuan <i>Female</i>	Jumlah <i>Total</i>
(1)	(2)	(3)	(4)
Sampai dengan SD <i>Up to Primary School</i>	27	7	34
SMP/Sederajat <i>General Vocational Junior High School</i>	58	10	68
SMA/Sederajat <i>General/Vocational Senior High School</i>	711	604	1315
Diploma I, II/Akta I, II <i>Diploma I, II/Akta I, II</i>	318	682	1000
Diploma III/Akta III/Sarjana Muda <i>Diploma III/Akta III/Bachelor</i>	142	556	698
Tingkat Sarjana/Doktor/Ph.D <i>University Graduates</i>	1101	1392	2493
Jumlah/Total	2 357	3 251	5 608

Lanjutan Tabel/*Continued Table 2.3.2*

Tingkat Pendidikan <i>Educational Level</i>	2019		
	Laki-laki <i>Male</i>	Perempuan <i>Female</i>	Jumlah <i>Total</i>
(1)	(2)	(3)	(4)
Sampai dengan SD <i>Up to Primary School</i>	22	7	29
SMP/Sederajat <i>General Vocational Junior High School</i>	54	10	64
SMA/Sederajat <i>General/Vocational Senior High School</i>	650	557	1207
Diploma I, II/Akta I, II <i>Diploma I, II/Akta I, II</i>	289	606	895
Diploma III/Akta III/Sarjana Muda <i>Diploma III/Akta III/Bachelor</i>	133	587	720
Tingkat Sarjana/Doktor/Ph.D <i>University Graduates</i>	1181	1604	2785
Jumlah/Total	2329	3371	5700

Sumber/*Source*: Badan Kepegawaian, Pendidikan, dan Pelatihan Kabupaten Indragiri Hulu/ *Civil Service, Education, and training of Indragiri Hulu Regency*

Tabel
Table 2.3.3

**Jumlah Pegawai Negeri Sipil Menurut Tingkat
Kepangkatan dan Jenis Kelamin di Kabupaten Indragiri
Hulu, Desember 2018 dan Desember 2019**
*Number of Civil Servants by Hierarchy and Sex in Indragiri
Hulu Regency, December 2018 and December 2019*

Pangkat/Golongan/Ruang Hierarchy	2018		
	Laki-laki Male	Perempuan Female	Jumlah Total
(1)	(2)	(3)	(4)
1. I/A (Juru Muda)	1	0	1
2. I/B (Juru Muda Tingkat I)	5	0	5
3. I/C (Juru)	16	5	21
4. I/D (Juru Tingkat I)	23	5	28
Golongan I/Range I	45	10	55
5. II/A (Pengatur Muda)	63	13	76
6. II/B (Pengatur Muda Tingkat I)	136	125	261
7. II/C (Pengatur)	350	457	807
8. II/D (Pengatur Tingkat I)	100	154	254
Golongan II/Range II	649	749	1398
9. III/A (Penata Muda)	198	438	636
10. III/B (Penata Muda Tingkat I)	317	587	904
11. III/C (Penata)	285	388	673
12. III/D (Penata Tingkat I)	353	358	711
Golongan III/Range III	1153	1771	2924
13. IV/A (Pembina)	414	650	1064
14. IV/B (Pembina Tingkat I)	78	70	148
15. IV/C (Pembina Utama Muda)	18	1	19
16. IV/D (Pembina Utama Madya)	0	0	0
17. IV/E (Pembina Utama)	0	0	0
Golongan IV/Range IV	510	721	1231
Jumlah/Total	2357	3251	5608

Lanjutan Tabel/*Continued Table 2.3.3*

Pangkat/Golongan/Ruang <i>Hierarchy</i>	2019		
	Laki-laki <i>Male</i>	Perempuan <i>Female</i>	Jumlah <i>Total</i>
(1)	(5)	(6)	(7)
1. I/A (Juru Muda)	1	0	1
2. I/B (Juru Muda Tingkat I)	1	0	1
3. I/C (Juru)	11	2	13
4. I/D (Juru Tingkat I)	28	8	36
Golongan I/Range I	41	10	51
5. II/A (Pengatur Muda)	50	7	57
6. II/B (Pengatur Muda Tingkat I)	121	121	242
7. II/C (Pengatur)	301	443	744
8. II/D (Pengatur Tingkat I)	134	152	286
Golongan II/Range II	606	723	1329
9. III/A (Penata Muda)	253	545	798
10. III/B (Penata Muda Tingkat I)	288	558	846
11. III/C (Penata)	302	455	757
12. III/D (Penata Tingkat I)	364	380	744
Golongan III/Range III	1207	1938	3145
13. IV/A (Pembina)	369	516	885
14. IV/B (Pembina Tingkat I)	89	182	271
15. IV/C (Pembina Utama Muda)	17	2	19
16. IV/D (Pembina Utama Madya)	0	0	0
17. IV/E (Pembina Utama)	0	0	0
Golongan IV/Range IV	475	700	1175
Jumlah/Total	2329	3371	5700

Sumber/*Source*: Badan Kepegawaian, Pendidikan, dan Pelatihan Kabupaten Indragiri Hulu/ *Civil Service, Education, and training of Indragiri Hulu Regency*

2.4 KEUANGAN PEMERINTAH GOVERNMENT FINANCE

Tabel 2.4.1 Realisasi Pendapatan Pemerintah Kabupaten Indragiri Hulu Menurut Jenis Pendapatan (ribu rupiah), 2016–2019
Actual Indragiri Hulu Regency, Government Revenues by Kind of Revenues (thousand rupiahs), 2016–2019

Jenis Pendapatan/Kind of Revenues	2016	2017
(1)	(2)	(3)
1. Pendapatan Asli Daerah (PAD)/Regional Revenue	98.755.681.238,56	159.665.857.817,46
1.1 Pajak Daerah/Regional Tax	24.628.318.742,13	31.137.130.885,08
1.2 Retribusi Daerah/Regional Retribution	9.692.197.208,00	4.573.794.961,50
1.3 Hasil Perusahaan Milik Daerah dan Pengelolaan Kekayaan Daerah yang Dipisahkan/Regional-Owned Company Revenue and Separated Management of Regional Wealth	1.191.287.190,91	1.657.595.771,00
1.4 Lain-lain PAD yang Sah/Other Regional Revenue	63.243.878.097,52	122.297.336.199,88
2. Dana Perimbangan/Balance Funds	1.047.830.716.949,00	1.052.046.321.546,00
2.1 Bagi Hasil Pajak/Tax Sharing Revenue	102.919.439.042,00	72.926.067.487,00
2.2 Bagi Hasil Bukan Pajak/Sumber Daya Alam/Non-Tax Sharing Revenue/Natural Resources	155.961.339.907,00	150.116.156.138,00
2.3 Dana Alokasi Umum/General Allocation Fund	629.877.226.000,00	630.242.304.000,00
2.4 Dana Alokasi Khusus/Special Allocation Fund	159.072.712.000,00	198.761.793.921,00
3. Lain-lain Pendapatan yang Sah/Other Revenue	250.717.274.197,80	256.958.378.040,90
3.1 Pendapatan Hibah/Grant	4.441.607.863,00	934.000.000,00
3.2 Dana Darurat/Emergency Fund	-	-
3.3 Dana Bagi Hasil Pajak dari Provinsi dan Pemerintah Daerah Lainnya/Tax Sharing Revenue from Provincial and Other Regional Governments	86.448.580.903,08	84.683.277.188,00
3.4 Dana Penyesuaian dan Otonomi Daerah/Regional Adjustment and Autonomy Fund	108.785.583.545,00	138.490.141.000,00
3.5 Bantuan Keuangan dari Provinsi atau Pemerintah Daerah Lainnya/Financial Assistance from Provincial or Other Regional Governments	51.041.501.886,72	32.850.959.852,90
3.6 Lainnya/Others	-	-
Jumlah/Total	1.397.303.672.385,36	1.468.670.557.404,36

Lanjutan Tabel/*Continued Table 2.4.1*

Jenis Pendapatan/Kind of Revenues	2018	2019
(1)	(4)	(5)
1. Pendapatan Asli Daerah (PAD)/Regional Revenue	111.900.731.074,40	118.978.915.053,47
1.1 Pajak Daerah/ <i>Regional Tax</i>	41.344.635.977,45	36.913.914.363,65
1.2 Retribusi Daerah/ <i>Regional Retribution</i>	4.719.562.588,00	4.425.603.374,00
1.3 Hasil Perusahaan Milik Daerah dan Pengelolaan Kekayaan Daerah yang Dipisahkan/ <i>Regional-Owned Company Revenue and Separated Management of Regional Wealth</i>	1.651.113.295,00	1.515.195.948,00
1.4 Lain-lain PAD yang Sah/ <i>Other Regional Revenue</i>	64.185.419.213,95	76.124.201.367,82
2. Dana Perimbangan/Balance Funds	1.057.923.905.130,00	1.209.058.944.326,00
2.1 Bagi Hasil Pajak/ <i>Tax Sharing Revenue</i>	86.882.825.819,00	63.570.455.736,00
2.2 Bagi Hasil Bukan Pajak/Sumber Daya Alam/ <i>Non-Tax Sharing Revenue/Natural Resources</i>	161.991.433.553,00	228.583.082.433,00
2.3 Dana Alokasi Umum/ <i>General Allocation Fund</i>	646.609.433.000,00	689.412.360.000,00
2.4 Dana Alokasi Khusus/ <i>Special Allocation Fund</i>	162.440.212.758,00	227.493.046.157,00
3. Lain-lain Pendapatan yang Sah/Other Revenue	320.703.527.388,10	339.342.418.481,24
3.1 Pendapatan Hibah/ <i>Grant</i>	66.167.240.000,00	73.024.408.870,00
3.2 Dana Darurat/ <i>Emergency Fund</i>	-	-
3.3 Dana Bagi Hasil Pajak dari Provinsi dan Pemerintah Daerah Lainnya/ <i>Tax Sharing Revenue from Provincial and Other Regional Governments</i>	95.692.141.388,10	96.738.124.611,24
3.4 Dana Penyesuaian dan Otonomi Daerah/ <i>Regional Adjustment and Autonomy Fund</i>	140.433.275.000,00	160.181.885.000,00
3.5 Bantuan Keuangan dari Provinsi atau Pemerintah Daerah Lainnya/ <i>Financial Assistance from Provincial or Other Regional Governments</i>	18.410.871.000,00	9.398.000.000,00
3.6 Lainnya/ <i>Others</i>	-	-
Jumlah/Total	1.490.528.163.592,50	1.667.380.277.860,71

Catatan/Note: Data APBD

Sumber/Source: Badan Pengelolah Keuangan dan Aset Daerah Kabupaten Indragiri Hulu / *Regional Financial and Asset Management Agency of Indragiri Hulu Regency*

Tabel
Table 2.4.2

**Realisasi Belanja Pemerintah Kabupaten Indragiri Hulu
Menurut Jenis Belanja (ribu rupiah), 2016–2019
Actual Indragiri Hulu Regency, Government Expenditures
by Kind of Expenditures (thousand rupiahs), 2016–2019**

Jenis Pendapatan Kind of Revenues	2016	2017
(1)	(2)	(3)
1. Belanja Tidak Langsung/Indirect Expenditures	1.026.218.291.425,00	954.344.663.230,40
1.1 Belanja Pegawai/Personnel Expenditures	579.951.738.411,00	512.575.095.407,00
1.2 Belanja Bunga/Interest Expenditures	425.611.033.194,00	428.579.842.073,40
1.3 Belanja Subsidi/Subsidies Expenditures	20.655.519.820,00	13.189.725.750,00
1.4 Belanja Hibah/Grant Expenditures	-	-
1.5 Belanja Bantuan Sosial/Social Aid Expenditures	-	-
1.6 Belanja Bagi Hasil/Sharing Fund Expenditure	246.977.757.398,72	247.686.767.181,26
1.7 Belanja Bantuan Keuangan/Financial Aids Expenditures	-	198.840.000,00
1.8 Belanja Tidak Terduga/Unpredicted Expenditures	49.389.281.734,72	35.279.936.617,26
2. Belanja Langsung/Direct Expenditures	46.975.037.677,00	68.059.285.338,00
2.1 Belanja Pegawai/Personnel Expenditures	149.903.632.737,00	142.302.416.276,00
2.2 Belanja Barang dan Jasa/Goods and Services Expenditures	709.805.250,00	1.846.288.950,00
2.3 Belanja Modal/Capital Expenditure	1.818.000.000,00	846.149.101,00
Jumlah/Total	1.275.014.048.823,72	1.202.877.579.512,66

Lanjutan Tabel/Continued Table 2.4.2

Jenis Pendapatan Kind of Revenues	2018	2019
(1)	(4)	(5)
1. Belanja Tidak Langsung/Indirect Expenditures	945.692.283.816,00	1.034.994.630.295,07
1.1 Belanja Pegawai/Personnel Expenditures	547.585.465.192,00	578.143.892.941,00
1.2 Belanja Bunga/Interest Expenditures	393.736.418.624,00	446.205.919.994,07
1.3 Belanja Subsidi/Subsidies Expenditures	4.370.400.000,00	10.644.817.360,00
1.4 Belanja Hibah/Grant Expenditures	-	-
1.5 Belanja Bantuan Sosial/Social Aid Expenditures	-	-
1.6 Belanja Bagi Hasil/Sharing Fund Expenditure	138.092.690.423,58	339.388.263.703,27
1.7 Belanja Bantuan Keuangan/Financial Aids Expenditures	-	-
1.8 Belanja Tidak Terduga/Unpredicted Expenditures	42.916.028.646,58	62.974.325.315,53
2. Belanja Langsung/Direct Expenditures	34.901.340.957,00	77.828.352.333,98
2.1 Belanja Pegawai/Personnel Expenditures	59.959.035.820,00	195.411.126.097,76
2.2 Belanja Barang dan Jasa/Goods and Services Expenditures	316.285.000,00	3.174.459.956,00
2.3 Belanja Modal/Capital Expenditure	645.735.944,00	4.000.000,00
Jumlah/Total	1.084.430.710.183,58	1.374.386.893.998,34

Catatan/Note: Data APBD

Sumber/Source: .Badan Pengelolah Keuangan dan Aset Daerah Kabupaten Indragiri Hulu / Regional Financial and Asset Management Agency of Indragiri Hulu Regency

BAB

CHAPTER

3

PENDUDUK DAN KETENAGAKERJAAN POPULATION AND EMPLOYMENT

Jiwa/Inhabitants

SEBERIDA

55.212

Jiwa/Inhabitants

RENGAT

50.555

Jiwa/Inhabitants

RENGAT BARAT

47.194

**Jumlah Penduduk
Kabupaten Indragiri Hulu**

**Population in Indragiri Hulu
Regency**

2019

430.230

Jiwa/Inhabitants

Sumber Dinas Kependudukan dan Cacatan Sipil Kabupaten Indragiri Hulu
Source Office of Population and Civil Registration of Indragiri Hulu Regency

**Jumlah Angkatan Kerja di
Kabupaten Indragiri Hulu, 2019**

*Economically active in Indragiri
Hulu Regency, 2019*

206.355

65,85%

LAKI-LAKI
MEN

135.884

70.471

PEREMPUAN
WOMEN

34,15%

Sumber Badan Pusat Statistik Kabupaten Indragiri Hulu
Source BPS-Statistics of Indragiri Hulu Regency



PENJELASAN TEKNIS**TECHNICAL NOTES**

1. **Sumber utama data kependudukan** adalah sensus penduduk yang dilaksanakan setiap sepuluh tahun sekali. Sensus penduduk telah dilaksanakan sebanyak enam kali sejak Indonesia merdeka, yaitu tahun 1961, 1971, 1980, 1990, 2000, dan 2010.

Di dalam sensus penduduk, pencacahan dilakukan terhadap seluruh penduduk yang berdomisili di wilayah teritorial Indonesia termasuk warga negara asing kecuali anggota korps diplomatic negara sahabat beserta keluarganya. Metode pengumpulan data dalam sensus dilakukan dengan wawancara antara petugas sensus dengan responden dan juga melalui *e-census*. Pencatatan penduduk menggunakan konsep *usual residence*, yaitu konsep dimana penduduk bisa bertempat tinggal.

Bagi penduduk yang bertempat tinggal tetap dicacah dimana mereka biasa tinggal, sedangkan untuk penduduk yang tidak bertempat tinggal tetap dicacah di tempat dimana mereka ditemukan petugas sensus pada malam 'Hari Sensus'. Termasuk penduduk yang tidak bertempat tinggal tetap adalah tuna wisma, awak kapal berbendera Indonesia, penghuni perahu/rumah apung, masyarakat terpencil/terasing, dan pengungsi. Bagi mereka yang

1. **The main source of demographic data** is population census, which is conducted every ten years. Population Census has been conducted six times since Indonesia's independence: 1961, 1971, 1980, 1990, 2000, and 2010.

The population census enumerates all residents who domicile in the entire territory of Indonesia including foreign citizens except the diplomatic corps members and their families. The method of data collection in a population census involves interviewing respondents and conducting e-census. Enumeration of the population uses the concept of "usual residence", which is the concept of "place where people usually live".

De jure was applied to the permanent residents, while de facto was applied to non-permanent residents. The permanent residents were enumerated in place where they normally live, the non-permanent residents were enumerated where they were found by the enumerators, on the night of "Census Date". The non-permanent residents include homeless people, ship crew, boat people, remote area community, and internally displaced persons. Those who had permanent residence and had been

mempunyai tempat tinggal tetap dan sedang berpergian ke luar wilayah lebih dari enam bulan, tidak dicacah di tempat tinggalnya, tetapi dicacah di tempat tujuannya.

Untuk tahun yang tidak dilaksanakan sensus penduduk, data kependudukan diperoleh dari hasil proyeksi penduduk. Proyeksi penduduk merupakan suatu perhitungan ilmiah yang didasarkan pada asumsi dari komponen-komponen perubahan penduduk, yaitu kelahiran, kematian, dan migrasi. Proyeksi penduduk Indonesia 2010-2035 menggunakan data dasar penduduk hasil SP2010.

travelling away from their home for six months or more were not enumerated in their permanent place, but in the place where they were during the census.

For the periods where the population census is not conducted, population projection is done to estimate population during those years. The population projection is an estimate based on the demographic components, such as birth, death, and migration. Indonesia's 2010-2035 population projection used the 2010 Population Census as the base population.

- 2. Penduduk Indragiri Hulu** adalah semua orang yang berdomisili di wilayah Kabupaten Indragiri Hulu selama 6 bulan atau lebih dan mereka yang berdomisili kurang dari 6 bulan tetapi bertujuan menetap.
- 3. Rata-rata pertumbuhan penduduk** adalah angka yang menunjukkan tingkat penambahan penduduk per tahun dalam jangka waktu tertentu.
- 4. Kepadatan penduduk** adalah banyaknya penduduk per km persegi.

- 2. The Population of Indragiri Hulu** are all residents of the entire territory of Indonesia who have stayed for six months or longer, and those who intended to stay more than six months even though their length of stay is less than six months.
- 3. The average of growth rate of population** is the annual population growth rate over a certain period.
- 4. Population density** is the number of inhabitants per square kilometer.

5. **Rasio jenis kelamin** adalah perbandingan antara banyaknya penduduk laki-laki dengan banyaknya penduduk perempuan pada suatu daerah dan waktu tertentu. Biasanya dinyatakan dengan banyaknya penduduk laki-laki untuk 100 penduduk perempuan.
6. **Rumah tangga** adalah seseorang atau sekelompok orang yang mendiami sebagian atau seluruh bangunan fisik/sensus dan biasanya tinggal bersama serta pengelolaan makan dari satu dapur. Yang dimaksud makan dari satu dapur adalah jika pengurusan kebutuhan sehari-harinya dikelola bersama-sama menjadi satu.
7. **Anggota rumah tangga** adalah semua orang yang biasanya bertempat tinggal di suatu rumah tangga, baik yang berada di rumah pada waktu pencacahan maupun yang sementara tidak ada.
8. **Rata-rata anggota rumah tangga** adalah angka yang menunjukkan rata-rata jumlah anggota rumah tangga per rumah tangga.
9. **Sumber utama data ketenagakerjaan** adalah Survei Angkatan Kerja Nasional (Sakernas). Survei ini khusus
5. **Sex ratio** is the ratio of males population to female population in a given area and time, usually expressed as the number of males for every 100 females.
6. **Household** is an individual or group of people living in a physical/census building unit or part of it and usually commit on a common provision for food and other essentials of living. Common provision for food means one organizing daily needs for all of household members.
7. **Household member** are those who usually lives in a household regardless of their location at the time of enumeration.
8. **Average household size** is the average number of household members per household.
9. **The main source of employment data** is National Labour Force Survey (Sakernas). This survey is specifically designed to collect

dirancang untuk mengumpulkan informasi/ data ketenagakerjaan.

information on labour force statistics.

10. Penduduk usia kerja adalah penduduk yang berumur 15 tahun ke atas.

10. Working age population is persons of 15 years and over.

11. Angkatan kerja adalah penduduk usia kerja yang bekerja, punya pekerjaan namun sementara tidak bekerja, dan pengangguran.

11. Labour force or economically active are persons of 15 years and over, who in the previous week were working, temporarily absent from work but having jobs, and unemployment.

12. Bekerja adalah melakukan pekerjaan dengan maksud memperoleh atau membantu memperoleh pendapatan atau keuntungan, dan lamanya bekerja paling sedikit selama 1 jam secara terus menerus dalam seminggu yang lalu (termasuk pekerja keluarga tanpa upah yang membantu dalam suatu usaha/ kegiatan ekonomi).

12. Working means activity intended to earn income by doing work or helping to do work at least one hour continuously during the reference week (including unpaid family worker for any economic activity).

13. Jumlah jam kerja seluruhnya adalah jumlah jam kerja yang digunakan untuk bekerja (tidak termasuk jam kerja istirahat resmi dan jam kerja yang digunakan untuk hal-hal di luar pekerjaan).

13. Total working hours is the total hours spent by an employee to perform all jobs (excluding the time used for other activities which are not classified as work).

14. Lapangan usaha adalah bidang kegiatan dari pekerjaan/ tempat bekerja dimana seseorang bekerja. Klasifikasi lapangan usaha mengikuti Klasifikasi Lapangan Usaha Indonesia (KBLI) dalam 1 digit.

14. Industry is field of a person's activity or establishment. The classification of industries follows the Indonesia Standard Industrial Classification (KBLI) in one digit.

15. **Status pekerjaan** adalah kedudukan seseorang dalam melakukan pekerjaan.
16. **Pekerja tak dibayar** adalah seseorang yang bekerja membantu usaha untuk memperoleh penghasilan yang dilakukan oleh salah seorang anggota rumah tangga atau bukan anggota rumah tangga tanpa mendapat upah/gaji.
17. **Tingkat Partisipasi Angkatan Kerja (TPAK)** adalah perbandingan antara jumlah angkatan kerja dengan jumlah seluruh penduduk usia kerja.
18. **Pengangguran Terbuka** adalah angkatan kerja yang tidak mempunyai pekerjaan. Ini terjadi karena angkatan kerja tersebut belum mendapat pekerjaan padahal sudah berusaha maksimal atau karena faktor malas.
19. **Tingkat Pengangguran** adalah perbandingan antara pengangguran terbuka dengan angkatan kerja.
20. **Pelatihan Institusional** adalah pelatihan gratis yang dananya dari pemerintah dengan tujuan untuk melatih para pencari kerja sehingga menjadi terampil dalam pekerjaan.
15. **Employment status** is the status of a person at his place of work or establishment where he was employed.
16. **Unpaid worker** is a person who intended to work without pay in an establishment run by other members of the family, relative or neighbor.
17. **Economically Active Participation Rate** is the ratio between the total economically active and the total working age population.
18. **Open Unemployment** is an unemployed workforce. This happens because the workforce has not got a job even though it has tried its best or because of a lazy factor.
19. **The Unemployment Rate** is a comparison between open unemployment and the labor force or economically active.
20. **Institutional Training** is free training with funds from the government with the aim of training job seekers so that they become skilled at work.

21. Upah Minimum adalah suatu standar minimum yang digunakan oleh para pengusaha atau pelaku industri untuk memberikan upah kepada pekerja di dalam lingkungan usaha atau kerjanya. Karena pemenuhan kebutuhan yang layak di setiap kabupaten berbeda-beda, maka disebut upah minimum kabupaten.

21. Minimum Wage is a minimum standard used by employers or industry players to provide wages to workers in the business environment or work. Because the fulfillment of decent needs in each district varies, it is called the district minimum wage.

<https://inhukab.bps.go.id>

ULASAN**DESCRIPTION****3.1 Penduduk**

Penduduk Indragiri Hulu pada tahun 2019 sebesar 433.934 jiwa dengan penduduk laki-laki sebanyak 222.518 jiwa (51,28%) dan penduduk perempuan 211.416 jiwa (48,72%). Penduduk laki-laki di kabupaten Indragiri Hulu lebih besar dibandingkan penduduk perempuan, dengan *sex ratio* di Kabupaten Indragiri Hulu sebesar 105,25 artinya terdapat 105 penduduk laki-laki untuk setiap 100 penduduk perempuan.

Kepadatan penduduk Indragiri Hulu tahun 2019 sebanyak 52,93 jiwa per kilometer persegi. Kepadatan penduduk tertinggi masih terdapat di kecamatan Pasir Penyu 197,90 jiwa per kilometer persegi, tetapi kondisi ini dikarenakan luas wilayah dan jumlah penduduk kecamatan Pasir Penyu masih tergabung dengan kecamatan Sungai Lala dan kecamatan Lubuk Batu Jaya.

Kepadatan penduduk terendah di Kecamatan Peranap yaitu 25,87 jiwa per kilometer persegi, dengan kondisi luas wilayah dan jumlah penduduk Kecamatan Peranap masih tergabung dengan kecamatan Batang Peranap.

3.1 Ketenagakerjaan

Jumlah angkatan kerja di Kabupaten Indragiri Hulu dari data hasil

3.1 Population

The population of Indragiri Hulu Regency at the year of 2019 that is 433,934 inhabitants with men population at 222,518 inhabitants (51.28%) and women population at 211,416 inhabitants (48.72%). Number of men population in Indragiri Hulu Regency bigger than women population, so sex ratio in Indragiri Hulu Regency at 105.25, means that there are 105 men in every 100 women.

Population density of Indragiri Hulu Regency at the year of 2019 are 52.93 inhabitants per kilometer square. Highest population density still at Pasir Penyu District at 197.90 inhabitants per kilometer square, but this condition because of area width and number of population of Pasir Penyu District that still integrated with Sungai Lala District and Lubuk Batu Jaya District.

Lowest population density is in Peranap District at 25.67 inhabitants per kilometer square. With condition of area width and number of population of Peranap District that still integrated with Batang Peranap District.

3.2 Employment

The number of labor force in Indragiri Hulu Regency from the results of the

olah Survei Angkatan Kerja Nasional (Sakernas) adalah sebanyak 208.558 jiwa, yang terdiri dari 135.659 laki-laki dan 72.899 perempuan. Dari angkatan kerja tersebut, ada sebanyak 198.759 penduduk yang bekerja, sedangkan sisanya 9.799 penduduk menganggur atau tidak mempunyai pekerjaan.

Tingkat Partisipasi Angkatan Kerja (TPAK) di Kabupaten Indragiri Hulu tahun 2019 sebesar 68,17 dan tingkat pengangguran sebesar 4,70.

National Labor Force Survey is 208,558 people, consisting of 135,659 men and 72,899 women. Of the workforce, there are 198,759 people who work, while the rest 9,799 people are unemployed or have no jobs.

The Labor Force Participation Rate (TPAK) in Indragiri Hulu Regency in 2019 was 68.17 and the unemployment rate was 4.70.

Gambar 3.1
Figures

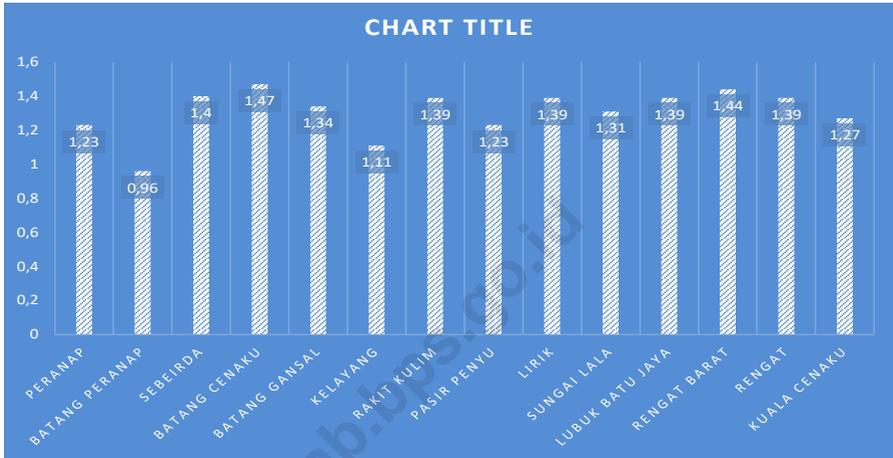
Jumlah Penduduk berdasarkan Kecamatan di Kabupaten Indragiri Hulu, 2019
Population Statistics by District in Indragiri Hulu Regency, 2019



Sumber/Source: Dinas Kependudukan dan Pencatatan Sipil Kabupaten Indragiri Hulu/Population and Civil Registration Agency in Indragiri Hulu Regency

Gambar 3.2
Figures

Laju Pertumbuhan Penduduk Berdasarkan kecamatan di Kabupaten Indragiri Hulu (%), 2019
Population Growth Rate Based on sub-districts in Indragiri Hulu Regency (%), 2019



Sumber/Source: Dinas Kependudukan dan Pencatatan Sipil Kabupaten Indragiri Hulu/Population and Civil Registration Agency in Indragiri Hulu Regency

**3.1 PENDUDUK
POPULATION**

Tabel 3.1.1 Penduduk, Laju Pertumbuhan Penduduk per Tahun, Distribusi Persentase Penduduk, Kepadatan Penduduk, Rasio Jenis Kelamin Penduduk Menurut Kecamatan di Kabupaten Indragiri Hulu, 2019
Population, Annual Population Growth Rate, Percentage Distribution of Population, Population Density, and Population Sex Ratio by Subdistrict in Indragiri Hulu Regency, 2019

Kecamatan Subdistrict	Penduduk (ribu) Population (thousand)	Laju Pertumbuhan Penduduk per Tahun 2018–2019 Annual Population Growth Rate (%) 2018–2019
(1)	(2)	(3)
Peranap	33 503	1,23
Batang Peranap	12 245	0,96
Sebeirda	55 212	1,40
Batang Cenaku	38 828	1,47
Batang Gansal	31 367	1,34
Kelayang	23 954	1,11
Rakit Kulim	21 919	1,39
Pasir Penyu	35 488	1,23
Lirik	26 867	1,39
Sungai Lala	16 215	1,31
Lubuk Batu Jaya	22 723	1,39
Rengat Barat	47 194	1,44
Rengat	50 555	1,39
Kuala Cenaku	14 160	1,27
Indragiri Hulu		
Hasil Registrasi/Registration Result	430 230	1,35
Hasil Proyeksi ¹ /Projection Result ¹	441 789	2,38

Lanjutan Tabel/Continued Table 3.1.1

Kecamatan Subdistrict	Persentase Penduduk Percentage of Total Population	Kepadatan Penduduk per km ² Population Density per sq.km
(1)	(7)	(8)
Peranap	7,79	20
Batang Peranap	2,85	...
Sebeirda	12,83	57
Batang Cenaku	9,02	40
Batang Gansal	7,29	33
Kelayang	5,57	27
Rakit Kulim	5,09	...
Pasir Penyu	8,25	95
Lirik	6,24	115
Sungai Lala	3,77	...
Lubuk Batu Jaya	5,28	...
Rengat Barat	10,97	51
Rengat	11,75	42
Kuala Cenaku	3,29	...
Indragiri Hulu		
Hasil Registrasi/Registration Result	100	52
Hasil Proyeksi ¹ /Projection Result ¹	100	53

Lanjutan Tabel/*Continued Table 3.1.1*

Kecamatan <i>Subdistrict</i>	Rasio Jenis Kelamin <i>Population Sex Ratio</i>
(1)	(11)
Peranap	106
Batang Peranap	107
Sebeirda	107
Batang Cenaku	108
Batang Gansal	109
Kelayang	107
Rakit Kulim	107
Pasir Penyu	105
Lirik	108
Sungai Lala	104
Lubuk Batu Jaya	106
Rengat Barat	106
Rengat	103
Kuala Cenaku	106
Indragiri Hulu	
Hasil Registrasi/ <i>Registration Result</i>	106
Hasil Proyeksi ¹ / <i>Projection Result ¹</i>	105

Catatan/*Note*: ¹Data dari Hasil Proyeksi Penduduk Indonesia 2010–2035 (Pertengahan tahun/Juni)/*Data from the result of Indonesia Population Projection 2010–2035 (mid year/June)*

Sumber/*Source*: Dinas Kependudukan dan Pencatatan Sipil Kabupaten Indragiri Hulu/*Population and Civil Registration Agency in Indragiri Hulu Regency*

3.2 KETENAGAKERJAAN EMPLOYMENT

Tabel 3.2.1 Jumlah Penduduk Berumur 15 Tahun Keatas Menurut Jenis Kegiatan Selama Seminggu yang Lalu dan Jenis Kelamin di Kabupaten Indragiri Hulu, 2019
Population Aged 15 Years and Over by Type of Activity During The Previous Week and Sex in Indragiri Hulu Regency, 2019

Kegiatan Utama <i>Main Activity</i>	Jenis Kelamin/Sex		
	Laki-Laki <i>Male</i>	Perempuan <i>Female</i>	Jumlah <i>Total</i>
(1)	(2)	(3)	(4)
Angkatan Kerja <i>Economically Active</i>	135 884	70 471	206 355
Bekerja/ <i>Working</i>	129 117	67 001	196 118
Pengangguran Terbuka <i>Unemployment</i>	6 767	3 470	10 237
Bukan Angkatan Kerja <i>Economically Inactive</i>	24 076	79 357	96 335
Sekolah/ <i>Attending School</i>	11 141	11 813	22 954
Mengurus Rumah Tangga <i>Housekeeping</i>	5 837	67 544	73 381
Lainnya/ <i>Others</i>	7 098	2 336	9 434
Jumlah/Total	159 960	149 828	302 690

Sumber/Source: BPS, Survei Angkatan Kerja Nasional (Sakernas) Agustus/BPS-Statistics Indonesia, August National Labor Force Survey

Tabel 3.2.2
Table

Penduduk Berumur 15 Tahun ke Atas Menurut Pendidikan Tertinggi yang Ditamatkan dan Jenis Kegiatan Selama Seminggu yang Lalu di Kabupaten Indragiri Hulu, 2019
Population 15 Years of Age and Over by Educational Attainment and Type of Activity During the Previous Week in Indragiri Hulu Regency, 2019

Pendidikan Tertinggi yang Ditamatkan ¹ <i>Educational Attainment¹</i>	Angkatan Kerja/ <i>Economically Active</i>			Persentase Bekerja terhadap Angkatan Kerja <i>Percentage of Working to Economically Active</i>
	Bekerja <i>Working</i>	Pengangguran ² <i>Unemployment²</i>	Jumlah Angkatan Kerja <i>Total of Economically Active</i>	
(1)	(2)	(3)	(4)	(5)
0	78 227	1 672	79 899	98
1	39 249	800	40 049	98
2	38 031	3 966	41 997	91
3	17 379	1 156	18 535	94
Jumlah/Total	172 886	7 594	180 480	381

Lanjutan Tabel/*Continued Table 3.2.2*

Pendidikan Tertinggi yang Ditamatkan¹ <i>Educational Attainment¹</i>	Bukan Angkatan Kerja <i>Not Economically Active</i>	Jumlah Total	Persentase Angkatan Kerja terhadap Penduduk Usia Kerja <i>Percentage of Economically Active to Working Age Population</i>
(1)	(6)	(7)	(8)
0	44 316	124 215	64
1	35 949	75 998	53
2	19 062	61 059	69
3	809	19 344	96
Jumlah/Total	100136	280616	282

- Catatan/Note:
- ¹ 0. ≤ Sekolah Dasar (SD)/≤ *Primary School*
 1. Sekolah Menengah Pertama/*Junior High School*
 2. Sekolah Menengah Atas/*Senior High School*
 3. Perguruan Tinggi/*Collage*
 - ² 1. Mencari pekerjaan/*Looking for work*
 2. Mempersiapkan usaha/*Establishing a new business/firm*
 3. Merasa tidak mungkin mendapat pekerjaan/*Hopeless of job*
 4. Sudah punya pekerjaan tetapi belum mulai bekerja/*Have a job in future start*

Sumber/Source: BPS, Survei Angkatan Kerja Nasional (Sakernas) Agustus/BPS-Statistics Indonesia, August National Labor Force Survey

Tabel
Table 3.2.3

Penduduk Berumur 15 Tahun Ke Atas yang Bekerja Selama Seminggu yang Lalu Menurut Status Pekerjaan Utama dan Jenis Kelamin di Kabupaten Indragiri Hulu, 2019
Population 15 Years of Age and Over who Worked During The Previous Week by Main Employment Status and Sex in Indragiri Hulu Regency, 2019

Status Pekerjaan Utama <i>Main Employment Status</i>	Laki-Laki <i>Male</i>	Perempuan <i>Female</i>	Jumlah <i>Total</i>
(1)	(2)	(3)	(4)
Berusaha sendiri <i>Own account worker</i>	30 016	14 578	44 594
Berusaha dibantu buruh tidak tetap/buruh tidak dibayar <i>Employer assisted by temporary worker/unpaid worker</i>	12 833	3 175	16 008
Berusaha dibantu buruh tetap/buruh dibayar <i>Employer assisted by permanent worker/paid worker</i>	9 539	571	10 110
Buruh/Karyawan/Pegawai/ <i>Employee</i>	54 260	30 038	84 298
Pekerja bebas <i>Casual worker</i>	16 012	4 234	20 246
Pekerja keluarga/tak dibayar <i>Family worker/unpaid worker</i>	6 457	21 008	27 465
Jumlah/Total	129 117	73 604	202 721

Sumber/Source: BPS, Survei Angkatan Kerja Nasional (Sakernas) Agustus/BPS-Statistics Indonesia, August National Labor Force Survey

SOSIAL DAN KESEJAHTERAAN RAKYAT

SOCIAL AND PEOPLES WELFARE

JUMLAH FASILITAS PENDIDIKAN DI KABUPATEN INDRAGIRI HULU, 2019

NUMBER OF EDUCATION FACILITIES IN INDRAGIRI HULU, 2019



Sumber: Dinas Pendidikan dan Kebudayaan Kab. Inhu
Source: Department of Education and Culture of Inhu Regency

JUMLAH FASILITAS KESEHATAN DI KAB. INDRAGIRI HULU, 2018

NUMBER OF FACILITIES IN INDRAGIRI HULU REGENCY, 2018



Sumber: Dinas Kesehatan Kab. Inhu
Source: Health Department of Inhu Regency

PENJELASAN TEKNIS**TECHNICAL NOTES**

1. **Tidak / belum pernah sekolah** adalah mereka yang tidak pernah atau belum pernah terdaftar dan tidak pernah atau belum pernah aktif mengikuti pendidikan di suatu jenjang pendidikan formal. Termasuk juga yang tamat/belum tamat taman kanak-kanak tetapi tidak melanjutkan ke sekolah dasar.
 2. **Masih bersekolah** adalah mereka yang terdaftar dan aktif mengikuti pendidikan formal dan non formal (Paket A, B, atau C) baik pendidikan dasar, menengah, maupun pendidikan tinggi. Bagi mahasiswa yang sedang cuti dianggap masih bersekolah.
 3. **Tidak bersekolah lagi** adalah mereka yang pernah terdaftar dan aktif mengikuti pendidikan di suatu jenjang pendidikan formal dan non formal (Paket A, B, atau C) tetapi pada saat pencacahan tidak lagi terdaftar dan tidak aktif mengikuti pendidikan.
 4. **Angka Partisipasi Murni (APM)** adalah indikator yang digunakan untuk mengukur besarnya tingkat partisipasi sekolah penduduk menurut kelompok umur yang sesuai dengan usia sekolah.
1. ***Not/never attending school*** is someone who has never attended or never been registered in a formal education, such as primary, secondary, and tertiary education. Those who just completed kindergarten are considered as never attended school.
 2. ***Attending school*** is someone who is currently attending primary, secondary, or tertiary education, including package A, package B or package C. College student who postpones his/her study is considered as attending school.
 3. ***Not attending school anymore*** is someone who had enrolled and participated in formal and non-formal education in the past including package A, package B, or package C, but currently does not attend school.
 4. ***Net Enrollment Rate (APM)*** is an indicator used to measure the level of participation of the school population by age group in accordance with school age.

5. **Angka Partisipasi Kasar (APK)** adalah perbandingan antara jumlah murid pada jenjang pendidikan tertentu dengan jumlah penduduk kelompok usia sekolah yang sesuai.
6. **Rumah sakit** adalah tempat pemeriksaan dan perawatan kesehatan, biasanya berada di bawah pengawasan dokter/tenaga medis yang melayani penderita yang sakit untuk berobat rawat jalan atau rawat inap.
7. **Rumah bersalin** adalah sarana pelayanan kesehatan dengan izin sebagai rumah bersalin, dilengkapi pelayanan pemeriksa kehamilan, persalinan, serta pemeriksaan ibu dan anak yang berada di bawah pengawasan bidan senior.
8. **Puskesmas (Pusat Kesehatan Masyarakat)** adalah unit pelaksana teknis dinas kesehatan kabupaten/kota yang mempunyai fungsi utama sebagai penyelenggara pelayanan kesehatan tingkat pertama.
9. **Posyandu** adalah wadah
5. **Gross Enrollment Rate (APK)** is the ratio between the number of students in certain education level with a population of school age appropriate groups.
6. **Hospital** is a place for health check, usually controlled/supervised by doctors/medical personnel to serve the ill patients to get outpatient or inpatient treatment services.
7. **Maternity house** is health care facility with a license as a maternity house, equipped with prenatal care, childbirth and examination of mothers and children which is under the supervision of a senior midwife.
8. **Public health center** is technical implementation unit or regency health department that have the primary function as a first-level health care providers.
9. **IHC** is a container of health care,

pemeliharaan kesehatan yang dilakukan dari, dan oleh untuk masyarakat yang dibimbing oleh petugas terkait.

by the community, guided by the relevant officers.

- 10. Pos Kesehatan Desa (Poskesdes)** adalah upaya kesehatan bersumberdaya masyarakat yang dibentuk di desa dalam rangka mendekatkan/menyediakan pelayanan kesehatan dasar bagi masyarakat desa.
- 10. Village health post (Poskesdes)** is the efforts of the community based health established in the village in order to provide basic health services for rural communities.
- 11. Pondok Bersalin Desa (Polindes)** adalah sarana pelayanan kesehatan di tingkat desa yang menyediakan tempat pertolongan persalinan dan pelayanan kesehatan ibu dan anak.
- 11. Village midwife (Polindes)** is a health-care facility at the village level that provide aid maternal and child health services.
- 12. Peserta KB aktif** adalah pasangan usia subur yang pada saat ini masih menggunakan salah satu cara atau alat kontrasepsi.
- 12. KB active participants** are couples of childbearing age who are currently still using one of the contraceptives.
- 13. IUD (Intrauterine Device) atau KB spiral** adalah alat kontrasepsi yang terbuat dari bahan semacam plastik yang disisipkan ke dalam rahim.
- 13. IUD (Intrauterine Device) or KB spiral** is a contraceptive device made of a kind of plastic that is inserted into the uterus.
- 14. MOW (Medis Operatif Wanita) atau tubektomi atau sterilisasi** adalah tindakan pengikatan dan pemotongan
- 14. MOW (Medical Operative Woman) or tubal ligation or sterilization** is the act of binding and cutting the

saluran telur agar sel telur tidak dapat dibuahi oleh sperma.

fallopian tubes so that the egg can not be fertilized by sperm.

15. MOP (Medis Operasi Pria) atau vasektomi adalah tindakan pemotongan saluran sperma sehingga tidak ada sperma yang keluar saat ejakulasi.

15. MOP (Medical Operative Male) or vasectomy is the act of cutting the vas deferens so that no sperm comes out during ejaculation.

16. Kondom adalah alat kontrasepsi yang berfungsi untuk mencegah terjadinya kehamilan.

16. Condom is a contraceptive that works to prevent pregnancy.

17. Susuk adalah alat kontrasepsi yang dipasang di bawah kulit.

17. Implan is a contraceptive device placed under the skin.

18. Imunisasi adalah memasukkan kuman atau racun penyakit tertentu yang sudah dilemahkan (vaksin) ke dalam tubuh dengan cara disuntik atau diminum (diteteskan dalam mulut) dengan maksud agar terjadi kekebalan tubuh terhadap penyakit tersebut.

18. Immunization is putting enervated microbe of a certain disease into human body by injection or drinking (dropping into mouth) to make the body immune to that disease.

19. Penduduk miskin adalah penduduk yang memiliki rata-rata pengeluaran per kapita per bulan di bawah garis kemiskinan.

19. The poor is a person whose expenditure per capita per month is below the poverty line is considered to be poor.

20. Garis Kemiskinan Makanan (GKM) merupakan nilai

20. The Food Poverty Line refers to the daily minimum requirement

pengeluaran kebutuhan minimum makanan yang disetarakan dengan 2.100 kkalori per kapita per hari.

of 2,100 kcal per capita per day.

21. Garis Kemiskinan Non Makanan adalah kebutuhan minimum untuk perumahan, sandang, pendidikan, kesehatan, dan kebutuhan dasar lainnya.

21. The Non Food Poverty Line refers to the minimum requirement for household necessities for clothing, education, health, and other basic individual needs.

<https://inhukab.bps.go.id>

ULASAN

DESCRIPTION

4.1 Pendidikan

Pendidikan merupakan suatu sarana yang sangat penting bagi kelangsungan hidup manusia. Pendidikan menjadi salah satu faktor penting dalam menentukan arah pembangunan suatu daerah, karena pendidikan mempengaruhi pola pikir penduduk suatu daerah. Semakin maju pendidikan berarti akan membawa berbagai pengaruh positif bagi masa depan berbagai bidang kehidupan.

Selanjutnya, indikator pemerataan sarana dan prasarana pendidikan dapat dilihat dari rasio murid terhadap guru. Jika rasio ini tinggi, berarti satu orang tenaga pengajar harus melayani banyak murid. Banyaknya murid yang diajarkan akan mengurangi daya tangkap murid pada pelajaran yang diberikan atau dengan kata lain mengurangi efektivitas pengajaran. Oleh karena itu, masalah pendidikan menjadi agenda yang sangat penting pada pelaksanaan program kerja di setiap daerah. Berikut kondisi pendidikan di kabupaten Indragiri Hulu.

4.1.1 Pendidikan Dasar

Sekolah Dasar pada tahun ajaran 2019 sebanyak 219 sekolah, dengan jumlah murid sebanyak 45.298 siswa, jumlah guru sebanyak 2.949 orang,

4.1 Education

Education is a very important tool for human survival. Education is an important factor in determining the direction of development of a region, because education affects the mindset of the population of an area. The more advanced education means will bring many positive effects for the future of many areas of life.

Furthermore, indicators of equity of educational facilities can be seen from the student-teacher ratio. If this ratio is high, it means one person teaching staff have to serve many students. The number of pupils who are taught will reduce the student's comprehension in lessons given, or in other words, reducing the effectiveness of teaching. Therefore, the issue of education is a very important agenda in the work program in each region. Following is condition of education in Indragiri Hulu Regency.

4.1.1 Primary Education

Number of Primary School at 2019 academic year were 219 schools, number of student were 45.298 students, number of teacher were 2,949 teachers, ratio

rasio murid terhadap sekolah 189,68 dan rasio murid terhadap guru 15,26.

of student to school 189.68 and ratio of student to teacher 15.26.

Pendidikan dasar lain setara sekolah dasar yang ada di kabupaten Indragiri Hulu adalah Madrasah Ibtidaiyah dengan jumlah sekolah sebanyak 19 sekolah, jumlah murid sebanyak 3.213 siswa, dan jumlah guru sebanyak 194 orang, rasio murid terhadap sekolah 172,16 dan rasio murid terhadap guru 15,14.

Other primary education equals to primary school are Madrasah Ibtidaiyah that were 19 schools, 3,213 students, and 194 teachers, ratio of student to school 172.16 and ratio of student to teacher 15.14.

4.1.2 Pendidikan Menengah

4.1.2 Secondary School

Sekolah Lanjutan Tingkat Pertama di Kabupaten Indragiri Hulu berjumlah 51 sekolah, murid 14,356 siswa, guru sebanyak 923 orang, rasio murid terhadap sekolah 266,34 dan rasio murid terhadap guru 15,44. Kemudian pendidikan setara SLTP yang ada di kabupaten Indragiri Hulu adalah Madrasah Tsanawiyah dengan jumlah sekolah sebanyak 30 sekolah, murid 5.798 siswa, dan guru 433 orang.

Number of Public Secondary School in Indragiri Hulu Regency were 51 schools, student were 14.356 students, number of teacher were 923 teachers, ratio of student to school 266.34 and ratio of student to teacher 15.44. Then the equivalent junior high school education in Indragiri Hulu district is Tsanawiyah Madrasah with a total of 30 schools, 5,798 students and 433 teachers.

Pada tahun 2019, Sekolah Menengah Umum berjumlah 12 sekolah, murid 7.051 siswa, guru sebanyak 264 orang, rasio murid terhadap sekolah 282,75 dan rasio murid terhadap guru 13,13.

At the year of 2019, number of Public High School were 12 schools, number of student were 7,051 students, number of teacher were 264 teachers, ratio of student to school 282.75 and ratio of student to teacher 13.13.

Pendidikan setara SMU yang ada di Kabupaten Indragiri Hulu adalah Sekolah Menengah Kejuruan dan Madrasah Aliyah. Sekolah Menengah Kejuruan sebanyak 8 sekolah, murid 3.449 siswa, dan guru 241 orang.

Other education level which is equal to Public High School is Vocational High School and Madrasah Aliyah. Number of Vocational High School are 8 schools, 3,449 students, and 241 teachers. Number of Madrasah Aliyah are 19

Madrasah Aliyah sebanyak 19 sekolah, murid 2.870 siswa, dan guru 269 orang.

4.2 Kesehatan

Fasilitas kesehatan di kabupaten Indragiri Hulu sebanyak 186 unit, dengan rincian 3 rumah sakit umum, 24 unit klinik (termasuk klinik bersalin), 19 unit puskesmas, 121 unit puskesmas pembantu (pustu), dan 19 unit poskesdes.

Peningkatan pembangunan jumlah fasilitas kesehatan haruslah diiringi dengan peningkatan jumlah tenaga kesehatan yang ada. Tercatat pada tahun 2019 ada sebanyak 1.251 tenaga kesehatan, 110 diantaranya adalah tenaga medis, 486 tenaga keperawatan, dan 630 bidan yang tersebar di setiap puskesmas di kabupaten Indragiri Hulu. Meningkatnya jumlah tenaga kesehatan ini diharapkan dapat membantumeningkatkan keberhasilan program Jaminan Kesehatan Nasional yang menitikberatkan pada layanan primer.

Pada tahun 2019, tercatat ada sebanyak 9.126 kelahiran. Dari bayi yang lahir tersebut, 29 diantaranya (0,32%) mengalami berat badan lahir rendah, dan 16 diantaranya (0,18%) mengalami gizi buruk (malnutrisi).

Sementara itu, data dari Dinas Kesehatan Kabupaten Indragiri Hulu

schools, number of student are 2,870 students and 269 teachers.

4.2 Health

Number of health facility in Indragiri Hulu Regency are 662 units, which consist of 3 public hospital units, 24 clinical units (including maternity clinics), 19 community health center, 121 community health center assistance units, and 19 village clinic units.

An increase in the number of health facilities development was accompanied by an increase in the number of health workers available. Recorded in 2019 there were 1,251 health workers, including 110 medical personnel, 486 nurses, and 630 midwives are scattered in every health center in the district Indragiri Hulu. Increasing the number of midwives is expected to help increase the success of the National Health Insurance program which focuses on primary care.

In 2019, there were as many as 9,126 births. Of the babies born, 29 of them (0.32%) had low birth weight, and 16 of them (0.18%) with poor nutrition (malnutrition).

Meanwhile, data from the Department of Health Indragiri Hulu

menunjukkan penyakit terbanyak yang diderita oleh masyarakat Kabupaten Indragiri Hulu tahun 2019 adalah infeksi saluran nafas akut (ISPA) dengan jumlah kasus sebanyak 8.400 penderita, diare dan gastroenteritis oleh penyebab infeksi tertentu dengan jumlah kasus 1.774 penderita, serta gastritis dan duodenitis sebanyak 2.460 penderita.

4.3 Agama

Kondisi sosial suatu masyarakat selalu berkaitan dengan keadaan kehidupan masyarakat di suatu wilayah. Kondisi tersebut dapat dilihat dari ras dan etnis yang ada di wilayah itu, agama yang dianut, tingkat kesejahteraan, dan sebagainya.

Penduduk asli di Kabupaten Indragiri Hulu adalah suku melayu yang menjadi mayoritas, dan beberapa suku lain sebagai suku pendatang, seperti jawa, minangkabau, batak, dan lain-lain. Mayoritas penduduk daerah ini menganut agama Islam. Jumlah masjid di Kabupaten Indragiri Hulu tercatat sebanyak 449 buah masjid, 717 surau/mushola, 149 gereja, serta 2 buah vihara.

4.4 Kriminalitas

Kriminalitas merupakan suatu permasalahan yang dihadapi oleh setiap daerah. Jumlah kriminalitas di Kabupaten Indragiri Hulu pada tahun 2019

showed the most diseases suffered by people Indragiri Hulu 2019 is a respiratory infection acute (ISPA) with the number of cases as many as 8,400 patients, diarrhea and gastroenteritis caused by certain infection with the number of cases as many as 1,774 patients, as well as gastritis and duodenitis as many as 2,460 patients.

4.3 Religion

Social conditions of a society is always concerned with the state of people's lives in the region. Such conditions can be seen from racial and ethnic groups in the region, religious affiliations, welfare, and so on.

The natives in Indragiri Hulu is ethnic Malay as majority, and several other ethnics as immigrants, such as Javanese, Minangkabau, Batak, and others. The majority of the population of this region embraced Islam. The number of mosques in Indragiri Hulu recorded as many as 449 mosques, 717 mushola, 149 churches, as well as 2 monastery.

4.4 Criminality

Crime is a problem faced by each region. Number of crimes in the Regency Indragiri Hulu in 2019 was 601 from the data from the Resort Police of Indragiri Hulu Regency, from the above data it

adalah 601 dari data Kepolisian Resort Kabupaten Indragiri Hulu, dari data diatas tercatat bahwa jumlah tindak pidana menurun dibanding dengan tahun 2018.

4.5 Kemiskinan dan Pembangunan Manusia

Kemiskinan merupakan salah satu persoalan mendasar yang menjadi fokus dan perhatian utama Pemerintah Daerah. Sebagai masalah yang bersifat multidimensi, kemiskinan berkaitan dengan berbagai aspek Tingkat kemiskinan di Kabupaten Indragiri Hulu pada tahun 2019 tercatat sebesar 6,06 dengan jumlah penduduk miskin sebanyak 26,66 ribu jiwa. Garis kemiskinan pada tahun tersebut sebesar 474.298 rupiah. Artinya penduduk yang memiliki rata-rata pengeluaran per kapita per bulan di bawah 474.298 rupiah dikategorikan sebagai penduduk miskin.

was noted that the number of criminal acts decreased compared to 2018.

4.5 Poverty and Human Development

Poverty is one of the fundamental problems that are the focus and main concern of Local Government. As the multidimensional problem, poverty related to various aspects of community life so that attempts to solve the problem of poverty is not easy. The poverty rate in Indragiri Hulu in 2019 was recorded at 6.06 by the number of poor people as much as 26.66 thousand inhabitants. The poverty line in the year amounted to 474,298 rupiah. It means that people who have an average expenditure per capita per month below 474,298 rupiah categorized as poor.

Gambar 4.1
Figures

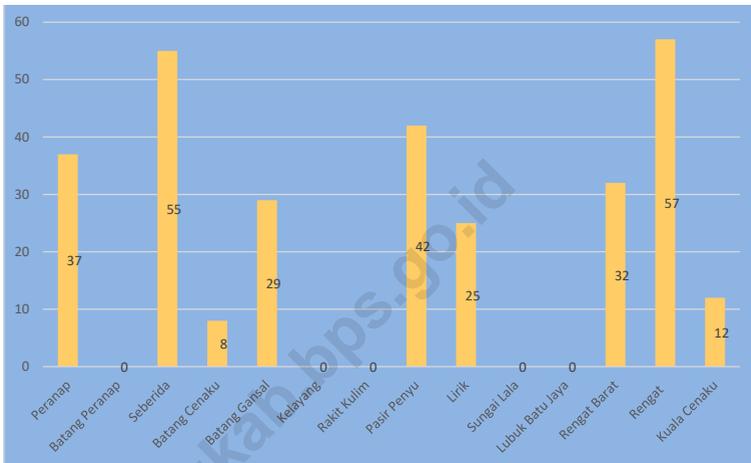
Jumlah Sekolah Dasar (SD) di Bawah Kementerian Pendidikan dan Kebudayaan Menurut Kecamatan di Kabupaten Indragiri Hulu , 2019
Number of Elementary Schools (SD) Under the Ministry of Education and Culture by District in Indragiri Hulu Regency, 2019



Sumber/Source : Kementerian Pendidikan dan Kebudayaan, Data Semester Ganjil/Ministry of Educations and Culture, Odd Semester Data

Gambar 4.2
Figures

Jumlah Guru di Bawah Kementerian Pendidikan dan Kebudayaan Menurut Kecamatan di Kabupaten Indragiri Hulu , 2019
Number of Teachers Under the Ministry of Education and Culture According to Districts in Indragiri Hulu District, 2019



Sumber/Source : Kementerian Pendidikan dan Kebudayaan, Data Semester Ganji/Ministry of Educations and Culture, Odd Semester Data

4.1 PENDIDIKAN EDUCATION

Tabel
Table 4.1.1

Jumlah Sekolah, Guru, dan Murid Taman Kanak-Kanak (TK) di Bawah Kementerian Pendidikan dan Kebudayaan Menurut Kecamatan di Kabupaten Indragiri Hulu, 2018/2019 dan 2019/2020
Number of Schools, Teachers, and Pupils in Kindergarten Under The Ministry of Education and Culture by Subdistrict in Indragiri Hulu Regency, 2018/2019 dan 2019/2020

Kecamatan Subdistrict	Sekolah/Schools					
	Negeri/Public		Swasta/Private		Jumlah/Total	
	2018/2019	2019/2020	2018/2019	2019/2020	2018/2019	2019/2020
(1)	(2)	(3)	(4)	(5)	(6)	(7)
Peranap	NA	...	NA	15	29	15
Batang Peranap	NA	...	NA	7	16	7
Seberida	NA	1	NA	18	32	19
Batang Cenaku	NA	4	NA	14	25	18
Batang Gansal	NA	...	NA	18	21	18
Kelayang	NA	...	NA	15	27	15
Rakit Kulim	NA	1	NA	8	9	9
Pasir Penyau	NA	2	NA	6	21	8
Lirik	NA	...	NA	6	12	6
Sungai Lala	NA	1	NA	7	12	8
Lubuk Batu Jaya	NA	...	NA	10	18	10
Rengat Barat	NA	1	NA	17	44	18
Rengat	NA	...	NA	21	43	21
Kuala Cenaku	NA	...	NA	6	14	6
Indragiri Hulu	NA	10	NA	168	323	178

Lanjutan Tabel/*Continued Table 4.1.1*

Kecamatan Subdistrict	Guru ¹ /Teachers ¹					
	Negeri/Public		Swasta/Private		Jumlah/Total	
	2018/2019	2019/2020	2018/2019	2019/2020	2018/2019	2019/2020
(1)	(8)	(9)	(10)	(11)	(12)	(13)
Peranap	NA	...	NA	54	57	54
Batang Peranap	NA	...	NA	30	45	30
Seberida	NA	15	NA	78	97	93
Batang Cenaku	NA	30	NA	46	53	76
Batang Gansal	NA	...	NA	63	49	63
Kelayang	NA	...	NA	54	54	54
Rakit Kulim	NA	5	NA	23	18	28
Pasir Penyu	NA	12	NA	32	39	44
Lirik	NA	...	NA	33	28	33
Sungai Lala	NA	9	NA	17	28	26
Lubuk Batu Jaya	NA	...	NA	31	44	31
Rengat Barat	NA	15	NA	70	81	85
Rengat	NA	...	NA	103	75	103
Kuala Cenaku	NA	...	NA	16	18	16
Indragiri Hulu	NA	86	NA	650	686	736

Lanjutan Tabel/*Continued Table 4.1.1*

Kecamatan Subdistrict	Murid/Students					
	Negeri/Public		Swasta/Private		Jumlah/Total	
	2018/2019	2019/2020	2018/2019	2019/2020	2018/2019	2019/2020
(1)	(14)	(15)	(16)	(17)	(18)	(19)
Peranap	NA	...	NA	536	814	536
Batang Peranap	NA	...	NA	250	476	250
Seberida	NA	70	NA	698	1048	768
Batang Cenaku	NA	273	NA	521	908	794
Batang Gansal	NA	...	NA	717	604	717
Kelayang	NA	...	NA	329	616	329
Rakit Kulim	NA	36	NA	263	260	299
Pasir Penyu	NA	61	NA	182	437	243
Lirik	NA	...	NA	301	396	301
Sungai Lala	NA	47	NA	157	254	204
Lubuk Batu Jaya	NA	...	NA	456	598	456
Rengat Barat	NA	98	NA	536	865	634
Rengat	NA	...	NA	766	888	766
Kuala Cenaku	NA	...	NA	121	185	121
Indragiri Hulu	NA	585	NA	5833	8349	6418

Catatan/Note: ¹ Jumlah guru termasuk kepala sekolah dan guru/*The total of teachers including headmaster and teacher*
 Sumber/Source: Kementerian Pendidikan dan Kebudayaan Kabupaten Indragiri Hulu, /*Education and Culture office of Indragiri Hulu Regency*

Tabel
Table 4.1.2**Jumlah Sekolah, Guru, dan Murid Raudatul Athfal (RA)
di Bawah Kementerian Agama Menurut Kecamatan di
Kabupaten Indragiri Hulu, 2018/2019 dan 2019/2020**
**Number of Schools, Teachers, and Pupils in Raudatul Athfal
(RA) Under The Ministry of Religious Affairs by Subdistrict in
Indragiri Hulu Regency, 2018/2019 dan 2019/2020**

Kecamatan Subdistrict	Sekolah/Schools		Guru/Teachers		Murid/Pupils	
	2018/2019	2019/2020	2018/2019	2019/2020	2018/2019	2019/2020
(1)	(2)	(3)	(4)	(5)	(6)	(7)
Peranap	-	-	-	-	-	-
Batang Peranap	-	-	-	-	-	-
Seberida	7	7	26	28	437	372
Batang Cenaku	-	-	-	-	-	-
Batang Gansal	1	1	4	4	57	66
Kelayang	-	-	-	-	-	-
Rakit Kulim	-	-	-	-	-	-
Pasir Penyau	2	2	22	25	279	264
Lirik	1	1	3	3	35	30
Sungai Lala	1	1	2	2	75	95
Lubuk Batu Jaya	3	3	13	12	181	174
Rengat Barat	1	1	2	3	23	25
Rengat	1	1	4	3	20	20
Kuala Cenaku	-	-	-	-	-	-
Indragiri Hulu	17	17	76	80	1107	1046

Sumber/Source: Kementerian Agama, Data Semester Ganjil/Ministry of Religious Affairs, Odd Semester Data

Tabel
Table 4.1.3

**Jumlah Sekolah, Guru, dan Murid Sekolah Dasar (SD)
di Bawah Kementerian Pendidikan dan Kebudayaan
Menurut Kecamatan di Kabupaten Indragiri Hulu,
2018/2019 dan 2019/2020**
*Number of Schools, Teachers, and Pupils in Primary Schools
Under The Ministry of Education and Culture by Subdistrict
in Indragiri Hulu Regency, 2018/2019 dan 2019/2020*

Kecamatan Subdistrict	Sekolah/Schools					
	Negeri/Public		Swasta/Private		Jumlah/Total	
	2018/2019	2019/2020	2018/2019	2019/2020	2018/2019	2019/2020
(1)	(2)	(3)	(4)	(5)	(6)	(7)
Peranap	24	24	3	3	27	27
Batang Peranap	10	11	-	-	-	-
Seberida	24	24	2	3	26	27
Batang Cenaku	27	27	1	1	28	28
Batang Gansal	17	17	3	3	20	20
Kelayang	23	23	-	-	-	-
Rakit Kulim	29	29	-	-	-	-
Pasir Penyu	19	19	3	3	22	22
Lirik	14	14	2	2	16	16
Sungai Lala	13	13	-	-	-	-
Lubuk Batu Jaya	13	13	-	-	-	-
Rengat Barat	29	29	2	2	31	31
Rengat	20	30	5	5	25	35
Kuala Cenaku	12	12	1	1	13	13
Indragiri Hulu	274	285	22	23	208	219

Lanjutan Tabel/Continued Table 4.1.3

Kecamatan Subdistrict	Guru ¹ /Teachers ¹					
	Negeri/Public		Swasta/Private		Jumlah/Total	
	2018/2019	2019/2020	2018/2019	2019/2020	2018/2019	2019/2020
(1)	(8)	(9)	(10)	(11)	(12)	(13)
Peranap	332	331	33	37	365	368
Batang Peranap	132	138	-	-	-	-
Seberida	325	340	49	55	374	395
Batang Cenaku	283	314	8	8	291	322
Batang Gansal	234	244	32	29	266	273
Kelayang	264	274	-	-	-	-
Rakit Kulim	281	328	-	-	-	-
Pasir Penyu	263	268	36	42	299	310
Lirik	162	173	23	25	185	198
Sungai Lala	132	142	-	-	-	-
Lubuk Batu Jaya	156	162	-	-	-	-
Rengat Barat	390	404	31	32	421	436
Rengat	441	432	57	57	498	489
Kuala Cenaku	140	146	14	12	154	158
Indragiri Hulu	3 535	3 696	283	297	2 853	2 949

Lanjutan Tabel/*Continued Table 4.1.3*

Kecamatan Subdistrict	Murid/Students					
	Negeri/Public		Swasta/Private		Jumlah/Total	
	2018/2019	2019/2020	2018/2019	2019/2020	2018/2019	2019/2020
(1)	(14)	(15)	(16)	(17)	(18)	(19)
Peranap	4 534	4 713	608	670	5 142	5 383
Batang Peranap	1 966	1 952	-	-	-	-
Seberida	6 265	6 148	927	1 060	7 192	7 208
Batang Cenaku	5 322	5 506	242	258	5 564	5 764
Batang Gansal	4 811	4 848	569	587	5 380	5 435
Kelayang	3 231	3 244	-	-	-	-
Rakit Kulim	3 566	3 590	-	-	-	-
Pasir Penyu	4 109	4 083	653	685	4 762	4 768
Lirik	3 076	3 035	381	379	3 457	3 414
Sungai Lala	2 112	2 146	-	-	-	-
Lubuk Batu Jaya	2 645	2 673	-	-	-	-
Rengat Barat	5 185	5 182	511	517	5 696	5 699
Rengat	5 066	4 927	617	734	5 683	5 661
Kuala Cenaku	1 638	1 629	323	337	1 961	1 966
Indragiri Hulu	53 526	53 676	4 831	5 227	44 837	45 298

Catatan/Note: ¹ Jumlah guru termasuk kepala sekolah dan guru/*The total of teachers including headmaster and teacher*

Sumber/Source: Kementerian Pendidikan dan Kebudayaan, Data Semester Ganjil/*Ministry of Educations and Culture, Odd Semester Data*

Tabel
Table 4.1.4

Jumlah Sekolah, Guru, dan Murid Madrasah Ibtidaiyah (MI) di Bawah Kementerian Agama Menurut Kecamatan Menurut Kecamatan di Kabupaten Indragiri Hulu, 2018/2019 dan 2019/2020
Number of Schools, Teachers, and Pupils in Madrasah Ibtidaiyah (MI) Under The Ministry of Religious Affairs by Subdistrict in Indragiri Hulu Regency, 2018/2019 dan 2019/2020

Kecamatan Subdistrict	Sekolah/Schools		Guru/Teachers		Murid/Pupils	
	2018/2019	2019/2020	2018/2019	2019/2020	2018/2019	2019/2020
(1)	(2)	(3)	(4)	(5)	(6)	(7)
Peranap	-	1	-	2	-	-
Batang Peranap	-	-	-	-	-	-
Seberida	2	2	36	38	873	857
Batang Cenaku	3	3	27	29	399	480
Batang Gansal	2	2	16	10	438	427
Kelayang	-	-	-	-	-	-
Rakit Kulim	1	1	9	8	131	135
Pasir Penyau	1	1	3	3	9	38
Lirik	1	1	10	8	128	120
Sungai Lala	-	-	-	-	-	-
Lubuk Batu Jaya	2	2	22	23	277	324
Rengat Barat	4	4	52	55	576	659
Rengat	-	-	-	-	-	-
Kuala Cenaku	2	2	21	18	190	173
Indragiri Hulu	18	19	196	194	3 021	3 213

Sumber/Source: Kementerian Agama, Data Semester Ganjil/Ministry of Religious Affairs, Odd Semester Data

Tabel
Table 4.1.5

Jumlah Sekolah, Guru, dan Murid Sekolah Menengah Pertama (SMP) di Bawah Kementerian Pendidikan dan Kebudayaan Menurut Kecamatan di Kabupaten Indragiri Hulu, 2018/2019 dan 2019/2020
Number of Schools, Teachers, and Pupils in Junior High Schools Under The Ministry of Education and Culture by Subdistrict in Indragiri Hulu Regency, 2018/2019 dan 2019/2020

Kecamatan Subdistrict	Sekolah/Schools					
	Negeri/Public		Swasta/Private		Jumlah/Total	
	2018/2019	2019/2020	2018/2019	2019/2020	2018/2019	2019/2020
(1)	(2)	(3)	(4)	(5)	(6)	(7)
Peranap	5	5	1	1	6	6
Batang Peranap	2	2	-	-	-	-
Seberida	5	5	1	1	6	6
Batang Cenaku	8	8	1	1	9	9
Batang Gansal	5	5	1	1	6	6
Kelayang	6	6	-	-	-	-
Rakit Kulim	5	5	-	-	-	-
Pasir Penyau	4	4	2	2	6	6
Lirik	3	3	1	1	4	4
Sungai Lala	3	3	-	-	-	-
Lubuk Batu Jaya	3	3	-	-	-	-
Rengat Barat	5	5	1	1	6	6
Rengat	6	6	1	2	7	8
Kuala Cenaku	3	3	-	-	-	-
Indragiri Hulu	63	63	9	10	50	51

Lanjutan Tabel/*Continued Table 4.1.5*

Kecamatan Subdistrict	Guru ¹ /Teachers ¹					
	Negeri/Public		Swasta/Private		Jumlah/Total	
	2018/2019	2019/2020	2018/2019	2019/2020	2018/2019	2019/2020
(1)	(8)	(9)	(10)	(11)	(12)	(13)
Peranap	98	97	13	15	111	112
Batang Peranap	39	43	-	-	-	-
Seberida	102	105	9	12	111	117
Batang Cenaku	102	115	24	25	126	140
Batang Gansal	69	79	9	9	78	88
Kelayang	90	96	-	-	-	-
Rakit Kulim	92	78	-	-	-	-
Pasir Penyu	93	92	15	21	108	113
Lirik	63	58	8	9	71	67
Sungai Lala	58	60	-	-	-	-
Lubuk Batu Jaya	46	45	-	-	-	-
Rengat Barat	105	104	12	9	117	113
Rengat	166	152	9	21	175	173
Kuala Cenaku	42	43	-	-	-	-
Indragiri Hulu	1 165	1 167	99	121	897	923

Lanjutan Tabel/*Continued Table* 4.1.5

Kecamatan Subdistrict	Murid/Students					
	Negeri/Public		Swasta/Private		Jumlah/Total	
	2018/2019	2019/2020	2018/2019	2019/2020	2018/2019	2019/2020
(1)	(14)	(15)	(16)	(17)	(18)	(19)
Peranap	1 550	1 474	191	197	1 741	1 671
Batang Peranap	398	409	-	-	-	-
Seberida	1 938	1 910	187	182	2 125	2 092
Batang Cenaku	1 504	1 528	503	588	2 007	2 116
Batang Gansal	1 478	1 493	92	96	1 570	1 589
Kelayang	1 226	1 230	-	-	-	-
Rakit Kulim	787	789	-	-	-	-
Pasir Penyu	1 561	1 528	328	383	1 889	1 911
Lirik	1 025	1 037	164	138	1 189	1 175
Sungai Lala	927	934	-	-	-	-
Lubuk Batu Jaya	700	626	-	-	-	-
Rengat Barat	1 428	1 473	72	79	1 500	1 552
Rengat	2 111	1 977	152	273	2 263	2 250
Kuala Cenaku	653	694	-	-	-	-
Indragiri Hulu	17 286	17 102	1 689	1 936	14 284	14 356

Catatan/Note: ¹ Jumlah guru termasuk kepala sekolah dan guru/*The total of teachers including headmaster and teacher*

Sumber/Source: Kementerian Pendidikan dan Kebudayaan, Data Semester Ganjil/*Ministry of Educations and Culture, Odd Semester Data*

Tabel
Table 4.1.6

Jumlah Sekolah, Guru, dan Murid Madrasah Tsanawiyah (MTs) di Bawah Kementerian Agama Menurut Kecamatan di Kabupaten Indragiri Hulu, 2018/2019 dan 2019/2020
Number of Schools, Teachers, and Pupils in Madrasah Tsanawiyah (MTs) Under The Ministry of Religious Affairs by Subdistrict in Indragiri Hulu Regency, 2018/2019 dan 2019/2020

Kecamatan Subdistrict	Sekolah/Schools		Guru/Teachers		Murid/Pupils	
	2018/2019	2019/2020	2018/2019	2019/2020	2018/2019	2019/2020
(1)	(2)	(3)	(4)	(5)	(6)	(7)
Peranap	2	2	33	32	497	520
Batang Peranap	-	-	-	-	-	-
Seberida	4	4	67	66	1 005	1 109
Batang Cenaku	2	2	22	19	342	304
Batang Gansal	2	2	23	21	265	214
Kelayang	1	1	11	11	98	83
Rakit Kulim	1	1	9	10	61	58
Pasir Penyu	2	2	55	63	969	1 033
Lirik	2	3	16	24	203	252
Sungai Lala	2	2	18	18	151	177
Lubuk Batu Jaya	2	3	35	40	409	462
Rengat Barat	3	3	63	70	845	855
Rengat	3	3	44	45	666	638
Kuala Cenaku	2	2	15	14	126	93
Indragiri Hulu	28	30	411	433	5 637	5 798

Sumber/Source: Kementerian Agama, Data Semester Ganjil/Ministry of Religious Affairs, Odd Semester Data

Tabel
Table 4.1.7

Jumlah Sekolah, Guru, dan Murid Sekolah Menengah Atas (SMA) di Bawah Kementerian Pendidikan dan Kebudayaan Menurut Kecamatan di Kabupaten Indragiri Hulu, 2018/2019 dan 2019/2020
Number of Schools, Teachers, and Pupils in Senior High Schools Under The Ministry of Education and Culture by Subdistrict in Indragiri Hulu Regency, 2018/2019 dan 2019/2020

Kecamatan Subdistrict	Sekolah/Schools					
	Negeri/Public		Swasta/Private		Jumlah/Total	
	2018/2019	2019/2020	2018/2019	2019/2020	2018/2019	2019/2020
(1)	(2)	(3)	(4)	(5)	(6)	(7)
Peranap	3	3	-	-	-	-
Batang Peranap	-	-	-	-	-	-
Seberida	2	2	1	1	3	3
Batang Cenaku	1	1	-	-	-	-
Batang Gansal	1	1	-	-	-	-
Kelayang	2	2	-	-	-	-
Rakit Kulim	2	2	-	-	-	-
Pasir Penyu	1	1	2	2	3	3
Lirik	1	1	1	1	2	2
Sungai Lala	2	2	-	-	-	-
Lubuk Batu Jaya	1	2	-	-	-	-
Rengat Barat	2	2	-	-	-	-
Rengat	2	2	2	2	4	4
Kuala Cenaku	1	1	-	-	-	-
Indragiri Hulu	21	22	6	6	12	12

Lanjutan Tabel/*Continued Table 4.1.7*

Kecamatan Subdistrict	Guru ¹ /Teachers ¹					
	Negeri/Public		Swasta/Private		Jumlah/Total	
	2018/2019	2019/2020	2018/2019	2019/2020	2018/2019	2019/2020
(1)	(8)	(9)	(10)	(11)	(12)	(13)
Peranap	74	73	-	-	-	-
Batang Peranap	-	-	-	-	-	-
Seberida	45	46	4	3	49	49
Batang Cenaku	27	32	-	-	-	-
Batang Gansal	23	26	-	-	-	-
Kelayang	48	47	-	-	-	-
Rakit Kulim	26	33	-	-	-	-
Pasir Penyu	43	47	16	13	59	60
Lirik	32	31	5	10	37	41
Sungai Lala	47	48	-	-	-	-
Lubuk Batu Jaya	12	14	-	-	-	-
Rengat Barat	65	67	-	-	-	-
Rengat	100	100	24	14	124	114
Kuala Cenaku	14	11	-	-	-	-
Indragiri Hulu	556	575	49	40	269	264

Lanjutan Tabel/Continued Table 4.1.7

Kecamatan Subdistrict	Murid/Students					
	Negeri/Public		Swasta/Private		Jumlah/Total	
	2018/2019	2019/2020	2018/2019	2019/2020	2018/2019	2019/2020
(1)	(14)	(15)	(16)	(17)	(18)	(19)
Peranap	850	954	-	-	-	-
Batang Peranap	-	-	-	-	-	-
Seberida	881	1 010	30	30	911	1 040
Batang Cenaku	380	597	-	-	-	-
Batang Gansal	434	449	-	-	-	-
Kelayang	510	578	-	-	-	-
Rakit Kulim	207	211	-	-	-	-
Pasir Penyuu	745	778	117	113	862	891
Lirik	378	388	150	185	528	573
Sungai Lala	661	712	-	-	-	-
Lubuk Batu Jaya	78	142	-	-	-	-
Rengat Barat	870	880	-	-	-	-
Rengat	1 402	1 397	184	150	1 586	1 547
Kuala Cenaku	75	122	-	-	-	-
Indragiri Hulu	7 471	8 218	481	478	3 887	4 051

Catatan/Note: ¹ Jumlah guru termasuk kepala sekolah dan guru/The total of teachers including headmaster and teacher

Sumber/Source: Kementerian Pendidikan dan Kebudayaan, Data Semester Ganjil/Ministry of Educations and Culture, Odd Semester Data

Tabel
Table 4.1.8

Jumlah Sekolah, Guru, dan Murid Sekolah Menengah Kejuruan (SMK) di Bawah Kementerian Pendidikan dan Kebudayaan Menurut Kecamatan di Kabupaten Indragiri Hulu, 2018/2019 dan 2019/2020
Number of Schools, Teachers, and Pupils in Vocational High Schools Under The Ministry of Education and Culture by Subdistrict in Indragiri Hulu Regency, 2018/2019 dan 2019/2020

Kecamatan Subdistrict	Sekolah/Schools		Guru/Teachers		Murid/Pupils	
	2018/2019	2019/2020	2018/2019	2019/2020	2018/2019	2019/2020
(1)	(2)	(3)	(4)	(5)	(6)	(7)
Peranap	-	-	-	-	-	-
Batang Peranap	-	-	-	-	-	-
Seberida	-	-	-	-	-	-
Batang Cenaku	2	2	28	36	474	477
Batang Gansal	-	-	-	-	-	-
Kelayang	-	-	-	-	-	-
Rakit Kulim	-	-	-	-	-	-
Pasir Penyau	2	2	103	97	1 286	1 433
Lirik	2	2	44	46	641	637
Sungai Lala	-	-	-	-	-	-
Lubuk Batu Jaya	-	-	-	-	-	-
Rengat Barat	2	2	58	62	723	902
Rengat	-	-	-	-	-	-
Kuala Cenaku	-	-	-	-	-	-
Indragiri Hulu	8	8	233	241	3 124	3 449

Sumber/Source: Kementerian Agama, Data Semester Ganjil/Ministry of Religious Affairs, Odd Semester Data

Tabel
Table 4.1.9

**Jumlah Sekolah, Guru, dan Murid Madrasah Aliyah (MA)
di Bawah Kementerian Agama Menurut Kecamatan di
Kabupaten Indragiri Hulu, 2018/2019 dan 2019/2020**
*Number of Schools, Teachers, and Pupils in Madrasah Aliyah
(MA) Under the Ministry of Religious Affairs by Subdistrict in
Indragiri Hulu Regency, 2018/2019 dan 2019/2020*

Kecamatan Subdistrict	Sekolah/Schools					
	Negeri/Public		Swasta/Private		Jumlah/Total	
	2018/2019	2019/2020	2018/2019	2019/2020	2018/2019	2019/2020
(1)	(2)	(3)	(4)	(5)	(6)	(7)
Peranap	-	-	1	1	1	1
Batang Peranap	-	-	-	-	-	-
Seberida	-	-	4	4	4	4
Batang Cenaku	-	-	1	1	1	1
Batang Gansal	-	-	1	1	1	1
Kelayang	-	-	2	2	2	2
Rakit Kulim	-	-	-	-	-	-
Pasir Penyau	-	-	2	2	2	2
Lirik	-	-	-	-	-	-
Sungai Lala	-	-	1	1	1	1
Lubuk Batu Jaya	-	-	1	1	1	1
Rengat Barat	1	1	2	2	3	3
Rengat	-	-	2	2	2	2
Kuala Cenaku	-	-	1	1	1	1
Indragiri Hulu	1	1	18	18	19	19

Lanjutan Tabel/Continued Table 4.1.9

Kecamatan Subdistrict	Guru ¹ /Teachers ¹					
	Negeri/Public		Swasta/Private		Jumlah/Total	
	2018/2019	2019/2020	2018/2019	2019/2020	2018/2019	2019/2020
(1)	(8)	(9)	(10)	(11)	(12)	(13)
Peranap	-	-	20	21	20	21
Batang Peranap	-	-	-	-	-	-
Seberida	-	-	44	47	44	47
Batang Cenaku	-	-	6	6	6	6
Batang Gansal	-	-	10	9	10	9
Kelayang	-	-	18	18	18	18
Rakit Kulim	-	-	-	-	-	-
Pasir Penyu	-	-	50	52	50	52
Lirik	-	-	0	-	0	-
Sungai Lala	-	-	8	7	8	7
Lubuk Batu Jaya	-	-	13	15	13	15
Rengat Barat	30	29	28	25	58	54
Rengat	-	-	27	31	27	31
Kuala Cenaku	-	-	7	9	7	9
Indragiri Hulu	30	29	231	240	261	269

Lanjutan Tabel/*Continued Table* 4.1.9

Kecamatan Subdistrict	Murid/Students					
	Negeri/Public		Swasta/Private		Jumlah/Total	
	2018/2019	2019/2020	2018/2019	2019/2020	2018/2019	2019/2020
(1)	(14)	(15)	(16)	(17)	(18)	(19)
Peranap	-	-	217	249	217	249
Batang Peranap	-	-	-	-	-	-
Seberida	-	-	686	689	686	689
Batang Cenaku	-	-	53	32	53	32
Batang Gansal	-	-	164	161	164	161
Kelayang	-	-	124	116	124	116
Rakit Kulim	-	-	-	-	-	-
Pasir Penyu	-	-	630	643	630	643
Lirik	-	-	-	-	-	-
Sungai Lala	-	-	64	38	64	38
Lubuk Batu Jaya	-	-	135	137	135	137
Rengat Barat	350	354	78	79	428	433
Rengat	-	-	345	296	345	296
Kuala Cenaku	-	-	83	76	83	76
Indragiri Hulu	350	354	2 579	2 516	2 929	2 870

Sumber/Source: Kementerian Agama, Data Semester Ganjil/Ministry of Religious Affairs, Odd Semester Data

Tabel 4.1.10 **Jumlah Desa¹/Kelurahan yang Memiliki Fasilitas Sekolah Menurut Kecamatan dan Tingkat Pendidikan di Kabupaten Indragiri Hulu, 2014– 2019**
Number of Villages¹/Kelurahan Having Educational Facilities by Subdistrict and Educational Level in Indragiri Hulu Regency, 2014– 2019

Kecamatan Subdistrict	SD Primary School		
	2014	2018	2019
(1)	(2)	(3)	(4)
Peranap	12	12	12
Batang Peranap	8	8	8
Seberida	11	11	11
Batang Cenaku	20	20	20
Batang Gansal	10	10	10
Kelayang	17	17	17
Rakit Kulim	18	18	19
Pasir Penyu	12	12	12
Lirik	13	13	13
Sungai Lala	11	11	10
Lubuk Batu Jaya	9	9	9
Rengat Barat	18	18	18
Rengat	15	15	15
Kuala Cenaku	10	10	10
Indragiri Hulu	184	184	184

Lanjutan Tabel/*Continued Table* 4.1.10

Kecamatan Subdistrict	SMP Junior High School		
	2014	2018	2019
(1)	(5)	(6)	(7)
Peranap	4	4	6
Batang Peranap	2	2	3
Seberida	7	7	8
Batang Cenaku	9	9	11
Batang Gansal	6	6	8
Kelayang	6	6	7
Rakit Kulim	5	5	7
Pasir Penyu	6	6	7
Lirik	4	4	6
Sungai Lala	6	6	4
Lubuk Batu Jaya	3	3	3
Rengat Barat	7	7	8
Rengat	7	7	8
Kuala Cenaku	4	4	4
Indragiri Hulu	76	76	90

Lanjutan Tabel/*Continued Table* 4.1.10

Kecamatan Subdistrict	SMA Senior High School		
	2014	2018	2019
(1)	(8)	(9)	(10)
Peranap	2	2	3
Batang Peranap	-	-	-
Seberida	3	3	5
Batang Cenaku	3	3	3
Batang Gansal	2	2	3
Kelayang	4	4	4
Rakit Kulim	2	2	2
Pasir Penyu	4	4	6
Lirik	2	2	2
Sungai Lala	3	3	3
Lubuk Batu Jaya	1	1	3
Rengat Barat	2	2	4
Rengat	4	4	3
Kuala Cenaku	-	-	2
Indragiri Hulu	32	32	43

Lanjutan Tabel/*Continued Table* 4.1.10

Kecamatan <i>Subdistrict</i>	SMK <i>Vocational School</i>		
	2014	2018	2019
(1)	(11)	(12)	(13)
Peranap	1	1	1
Batang Peranap	1	1	1
Seberida	1	1	1
Batang Cenaku	-	-	2
Batang Gansal	1	1	1
Kelayang	1	1	1
Rakit Kulim	-	-	-
Pasir Penyu	3	3	2
Lirik	2	2	2
Sungai Lala	-	-	-
Lubuk Batu Jaya	1	1	1
Rengat Barat	1	1	2
Rengat	1	1	2
Kuala Cenaku	1	1	1
Indragiri Hulu	14	14	17

Lanjutan Tabel/Continued Table 4.1.10

Kecamatan Subdistrict	Perguruan Tinggi University		
	2014	2018	2019
(1)	(14)	(15)	(16)
Peranap	-	-	-
Batang Peranap	-	-	-
Seberida	-	-	-
Batang Cenaku	-	-	-
Batang Gansal	-	-	-
Kelayang	-	-	-
Rakit Kulim	-	-	-
Pasir Penyu	2	2	2
Lirik	-	-	-
Sungai Lala	-	-	-
Lubuk Batu Jaya	-	-	-
Rengat Barat	1	1	1
Rengat	4	4	4
Kuala Cenaku	-	-	-
Indragiri Hulu	7	7	7

Catatan/Note: ¹ Desa pada tabel ini termasuk Unit Permukiman Transmigrasi (UPT) yang masih dibina oleh kementerian terkait dan nagari di Provinsi Sumatera Barat/Villages in this table include Transmigration Settlement Unit which is still fostered by the relevant ministries and the nagari in the Province of Sumatera Barat

Sumber/Source: BPS, Pendataan Potensi Desa (Podes)/ BPS-Statistics Indonesia, Village Potential Data Collection

4.2 KESEHATAN HEALTH

Tabel 4.2.1 **Jumlah Desa¹/Kelurahan Yang Memiliki Sarana Kesehatan Menurut Kecamatan di Kabupaten Indragiri Hulu, 2014–2019**
Number of Villages¹/Kelurahan Having Health Facilities by Subdistrict in Indragiri Hulu Regency, 2014–2019

Kecamatan Subdistrict	Rumah Sakit Hospital		
	2014	2018	2019
(1)	(2)	(3)	(4)
Peranap	0	0	0
Batang Peranap	0	0	0
Seberida	0	0	0
Batang Cenaku	0	0	0
Batang Gansal	0	0	0
Kelayang	0	0	0
Rakit Kulim	0	0	0
Pasir Penyau	1	1	1
Lirik	0	0	0
Sungai Lala	0	0	0
Lubuk Batu Jaya	0	0	0
Rengat Barat	1	1	1
Rengat	0	1	1
Kuala Cenaku	0	0	0
Indragiri Hulu	2	3	3

Lanjutan Tabel/*Continued Table* 4.2.1

Kecamatan Subdistrict	Rumah Sakit Bersalin Maternity Hospital		
	2014	2018	2019
(1)	(5)	(6)	(7)
Peranap	2	0	0
Batang Peranap	0	0	0
Seberida	1	2	0
Batang Cenaku	0	0	0
Batang Gansal	0	0	0
Kelayang	0	0	0
Rakit Kulim	0	0	0
Pasir Penyu	2	0	1
Lirik	0	0	0
Sungai Lala	1	0	0
Lubuk Batu Jaya	0	0	0
Rengat Barat	0	0	0
Rengat	3	3	1
Kuala Cenaku	0	0	0
Indragiri Hulu	9	5	2

Lanjutan Tabel/*Continued Table 4.2.1*

Kecamatan <i>Subdistrict</i>	Poliklinik <i>Polyclinic</i>		
	2014	2018	2019
(1)	(8)	(9)	(10)
Peranap	2	2	3
Batang Peranap	0	1	0
Seberida	2	3	2
Batang Cenaku	0	2	4
Batang Gansal	1	0	1
Kelayang	0	2	2
Rakit Kulim	0	0	0
Pasir Penyau	1	2	3
Lirik	2	0	2
Sungai Lala	1	0	1
Lubuk Batu Jaya	0	1	1
Rengat Barat	3	2	2
Rengat	4	3	1
Kuala Cenaku	0	0	0
Indragiri Hulu	16	18	22

Lanjutan Tabel/Continued Table 4.2.1

Kecamatan Subdistrict	Puskesmas Public Health Center		
	2014	2018	2019
(1)	(11)	(12)	(13)
Peranap	1	1	1
Batang Peranap	2	2	2
Seberida	1	1	1
Batang Cenaku	2	2	2
Batang Gansal	1	1	1
Kelayang	2	1	1
Rakit Kulim	1	2	2
Pasir Penyu	1	1	1
Lirik	1	1	1
Sungai Lala	1	2	2
Lubuk Batu Jaya	0	1	1
Rengat Barat	1	1	1
Rengat	3	2	2
Kuala Cenaku	1	1	1
Indragiri Hulu	18	19	19

Lanjutan Tabel/*Continued Table 4.2.1*

Kecamatan <i>Subdistrict</i>	Puskesmas Pembantu <i>Subsidiary of Public Health Center</i>		
	2014	2018	2019
(1)	(14)	(15)	(16)
Peranap	8	8	8
Batang Peranap	3	7	7
Seberida	11	9	9
Batang Cenaku	12	12	12
Batang Gansal	7	8	8
Kelayang	14	13	13
Rakit Kulim	6	13	13
Pasir Penyu	2	2	2
Lirik	3	4	4
Sungai Lala	4	3	3
Lubuk Batu Jaya	9	7	7
Rengat Barat	12	17	17
Rengat	5	10	10
Kuala Cenaku	8	8	8
Indragiri Hulu	104	121	121

Lanjutan Tabel/Continued Table 4.2.1

Kecamatan Subdistrict	Apotek Pharmacy		
	2014	2018	2019
(1)	(17)	(18)	(19)
Peranap	2	1	2
Batang Peranap	1	0	0
Seberida	1	1	1
Batang Cenaku	1	0	2
Batang Gansal	0	1	2
Kelayang	0	2	2
Rakit Kulim	0	0	0
Pasir Penyu	3	6	6
Lirik	0	1	1
Sungai Lala	1	1	1
Lubuk Batu Jaya	0	1	1
Rengat Barat	1	1	1
Rengat	2	2	0
Kuala Cenaku	0	0	0
Indragiri Hulu	12	17	19

Catatan/Note: ¹ Desa pada tabel ini termasuk Unit Permukiman Transmigrasi (UPT) yang masih dibina oleh kementerian terkait dan nagari di Provinsi Sumatera Barat/Villages in this table include Transmigration Settlement Unit which is still fostered by the relevant ministries and the nagari in the Province of Sumatera Barat

Sumber/Source: BPS, Pendataan Potensi Desa (Podes)/BPS-Statistics Indonesia, Village Potential Data Collecting

4.3 AGAMA DAN SOSIAL LAINNYA RELIGION AND OTHER SOCIAL AFFAIRS

Tabel 4.3.1 Jumlah Tempat Peribadatan Menurut Kecamatan di Kabupaten Indragiri Hulu, 2019
Number of Places of Worship by Subdistrict in Indragiri Hulu Regency, 2019

Kecamatan Subdistrict	Masjid Mosque	Mushola Pray Room	Gereja Church	Pura Temple	Vihara
(1)	(2)	(3)	(4)	(6)	(7)
Peranap	29	40	14	0	0
Batang Peranap	14	20	14	0	0
Seberida	37	102	13	0	1
Batang Cenaku	46	106	6	0	0
Batang Gansal	30	33	49	0	0
Kelayang	33	43	0	0	0
Rakit Kulim	31	32	13	0	0
Pasir Penyu	28	54	12	0	0
Lirik	32	31	2	0	0
Sungai Lala	20	24	5	0	0
Lubuk Batu Jaya	31	57	12	0	0
Rengat Barat	57	80	4	0	0
Rengat	40	68	4	0	1
Kuala Cenaku	21	27	1	0	0
Indragiri Hulu	449	717	149	0	2

Sumber/Source: Kementerian Agama Kabupaten Indragiri Hulu / Ministry of religion of Indragiri Hulu

Tabel
Table 4.3.2**Jumlah Desa¹/Kelurahan yang Mengalami Bencana Alam²
Menurut Kecamatan di Kabupaten Indragiri Hulu, 2016–
2018**
**Number of Villages¹/Kelurahan that Had Natural Disaster²
by Subdistrict in Indragiri Hulu Regency, 2016–2018**

Kecamatan Subdistrict	Banjir/Flood		
	2016	2017	2018
(1)	(2)	(3)	(4)
Peranap	8	8	10
Batang Peranap	8	8	7
Seberida	2	3	4
Batang Cenaku	7	9	6
Batang Gansal	2	1	5
Kelayang	3	3	10
Rakit Kulim	10	10	15
Pasir Penyu	4	6	4
Lirik	3	3	4
Sungai Lala	10	10	11
Lubuk Batu Jaya	2	2	2
Rengat Barat	8	10	8
Rengat	11	10	14
Kuala Cenaku	6	8	9
Indragiri Hulu	84	91	109

Lanjutan Tabel/*Continued Table* 4.3.2

Kecamatan Subdistrict	Gempa Bumi/ <i>Earthquake</i>		
	2016	2017	2018
(1)	(5)	(6)	(7)
Peranap	0	0	0
Batang Peranap	0	0	10
Seberida	0	0	0
Batang Cenaku	0	0	0
Batang Gansal	0	0	2
Kelayang	0	0	9
Rakit Kulim	0	0	4
Pasir Penyau	0	0	0
Lirik	0	0	0
Sungai Lala	0	0	0
Lubuk Batu Jaya	0	0	0
Rengat Barat	0	0	4
Rengat	0	0	8
Kuala Cenaku	0	0	0
Indragiri Hulu	0	0	37

Lanjutan Tabel/Continued Table 4.3.2

Kecamatan Subdistrict	Tanah Longsor/Landslide		
	2011	2014	2018
(1)	(8)	(9)	(10)
Peranap	0	0	0
Batang Peranap	0	0	0
Seberida	0	0	0
Batang Cenaku	0	0	0
Batang Gansal	0	0	0
Kelayang	0	0	0
Rakit Kulim	0	0	0
Pasir Penyau	1	2	0
Lirik	0	0	0
Sungai Lala	0	1	0
Lubuk Batu Jaya	0	0	0
Rengat Barat	0	0	0
Rengat	1	0	0
Kuala Cenaku	0	0	0
Indragiri Hulu	2	3	0

Catatan/Note: ¹ Desa pada tabel ini termasuk Unit Permukiman Transmigrasi (UPT) yang masih dibina oleh kementerian terkait dan nagari di Provinsi Sumatera Barat/Villages in this table are included in Transmigration Settlement Unit which is still fostered by the relevant ministries and the nagari in the Province of Sumatera Barat

² Terjadi dalam tiga tahun terakhir sampai dengan saat pencacahan/Occurred during the last three years by the time of enumeration

Sumber/Source: BPS, Pendataan Potensi Desa (Podes)/BPS-Statistics Indonesia, Village Potential Data Collecting

4.4 KEMISKINAN POVERTY

Tabel 4.4.1 **Garis Kemiskinan, Jumlah, dan Persentase Penduduk Miskin di Kabupaten Indragiri Hulu, 2012–2019**
Poverty Line, Number, and Percentage of Poor People in Indragiri Hulu Regency, 2012–2019

Tahun Year	Garis Kemiskinan (rupiah/kapita/bulan) Poverty Line (rupiah/capita/month)	Jumlah Penduduk Miskin (ribu) Number of Poor People (thousand)	Persentase Penduduk Miskin Percentage of Poor People
(1)	(2)	(3)	(4)
2012	345423	27,68	7,17
2013	369210	29,6	7.50
2014	387172	29,4	7,28
2015	396088	31,63	7,76
2016	419737	29,73	7,15
2017	432589	29,416	6,94
2018	457871	27,223	6.30
2019	474298	26,66	6,06

Sumber/Source: .BPS, Survei Sosial Ekonomi Nasional Maret/BPS-Statistics Indonesia, March National Socioeconomic Survey

Tabel 4.4.2 **Indeks Kedalaman Kemiskinan dan Indeks Keparahan Kemiskinan di Kabupaten Indragiri Hulu, 2012–2019**
Table **Poverty Gap Index and Poverty Severity Index in Indragiri Hulu Regency, 2012–2019**

Tahun Year	Indeks Kedalaman Kemiskinan Poverty Gap Index	Indeks Keparahan Kemiskinan Poverty Severity Index
(1)	(2)	(3)
2012	1,31	0,41
2013	1,00	0,23
2014	1,26	0,39
2015	1,22	0,36
2016	0,86	0,17
2017	1,14	0,29
2018	0,94	0,24
2019	0,84	0,18

Sumber/Source: .BPS, Survei Sosial Ekonomi Nasional Maret/BPS-Statistics Indonesia, March National Socioeconomic Survey

CHAPTER
BAB 5

Pertanian, kehutanan, perternakan dan perikanan

*Agriculture, forestry, livestock
and fishery*



Produksi Tanaman Sayuran di Kab. Indragiri Hulu, 2019 *Vegetable Production in Indragiri Hulu Regency, 2019*

3
Ton

Bawang Merah

Shallot

419,5
Ton

Cabai Besar

Big Chili

1664,5
Ton

Ketimun

Cucumber

960
Ton

Terung

Eggplant

Produksi Buah-buahan di Kab. Indragiri Hulu, 2019 *Fruits Production in Indragiri Hulu Regency, 2019*

1171,5
Ton

Mangga

Mango

580,7
Ton

Durian

Durian

1216,5
Ton

Pepaya

Papaya

2242,6
Ton

Jeruk

Orange

PENJELASAN TEKNIS

1. **Sawah irigasi** adalah sawah yang memperoleh pengairan dari pengairan teknis berupa sistem irigasi yang airnya berasal dari danau buatan (sungai bendungan, dibuat saluran air yang baik dan teratur lalu dialirkan ke sawah), sehingga tidak bergantung kepada turunnya hujan.
2. **Sawah non irigasi** adalah sawah dengan system pengairan yang tidak teratur, sehingga sangat tergantung pada musim.
3. **Padi sawah** adalah istilah yang digunakan untuk menyebut tanaman padi yang ditanam di sawah. Sedangkan padi ladang adalah istilah yang digunakan untuk menyebut tanaman padi yang ditanam di ladang.
4. **Luas panen** adalah luas tanaman sayuran, buah-buahan, biofarmaka, dan tanaman hias yang diambil hasilnya/dipanen pada periode pelaporan.
5. **Produksi** adalah hasil menurut bentuk produk dari setiap tanaman sayuran, buah-buahan, biofarmaka, dan tanaman hias yang diambil berdasarkan luas yang dipanen / tanaman yang menghasilkan pada bulan/ triwulan laporan.

TECHNICAL NOTES

1. **Irrigated paddy** is a field that received irrigation from technical irrigation in the form of systems irrigation that the water comes from the artificial lake (river dam, made good drainage and regular then flowed into the fields), so it does not depend on the rain.
2. **Non-irrigated paddy** is a field with irrigation systems are irregular, so it depends on the season.
3. **Lowland rice** is a term used to refer to rice crops planted in the fields. While paddy field is a term used to refer to rice crops planted in the fields.
4. **The harvested area** is the crop area of vegetables, fruits, medicinal and ornamental plants for harvested in the reporting period.
5. **The production** is the result according to the product shape of each vegetables, fruits, medicinal and ornamental plants are taken based on extensive harvested / plant that produces in the quarter report.

6. **Ternak** adalah hewan yang dengan sengaja dipelihara sebagai sumber pangan, sumber bahan baku industri, atau sebagai pembantu pekerjaan manusia.
7. **Unggas** adalah jenis hewan ternak kelompok burung yang dimanfaatkan untuk daging dan telur, atau bulunya.
8. **Perikanan tangkap** adalah usaha penangkapan ikan dan organisme air lainnya di alam liar (seperti laut, sungai, dan danau). **Perikanan budidaya** adalah usaha pemeliharaan dan pengembangbiakan ikan atau organisme air lainnya.
9. **Rumah tangga perikanan tangkap** adalah rumah tangga yang melakukan kegiatan penangkapan ikan/binatang air lainnya/tanaman air dengan tujuan sebagian/seluruh hasilnya untuk dijual.
10. **Rumah tangga perikanan budidaya** adalah rumah tangga yang melakukan kegiatan budidaya ikan/binatang air lainnya/tanaman air dengan tujuan sebagian / seluruh hasilnya untuk dijual.
6. **Livestock** are animals deliberately maintained as a food source, a source of industrial raw material, or as a helper human work.
7. **Poultry** is the type of livestock groups of birds used for meat and eggs, or feathers.
8. **Capture fisheries** are fishing effort, and other aquatic organisms in the wild (like the sea, rivers and lakes). **Aquaculture** is an effort to maintain and breed fish or other aquatic organism.
9. **Capture fisheries households** are households that engage in fishing / other aquatic animals / aquatic plants with the aim of part / whole outcome for sale.
10. **Aquaculture households** are households conducting aquaculture / other aquatic animals / aquatic plants with the aim of part / whole outcome for sale.

ULASAN**DESCRIPTION****5.1 Tanaman Pangan**

Produksi padi selama tahun 2019 sebanyak 12.182 ton berdasarkan hasil survei Kerangka Sample Area (KSA). Dengan Produktivitas 3,625 ton per Ha dengan luas panen 3.361 Ha.

Sementara itu data dari Laporan Statistik Pertanian BPS, produksi jagung selama tahun 2019 adalah 2.711 ton dan kedelai 178 ton.

5.2 Hortikultura

Tanaman sayur-sayuran yang dominan diusahakan oleh masyarakat Kabupaten Indragiri Hulu adalah kacang panjang, cabe, terung, ketimun, kangkung, dan bayam.

Pada tahun 2019, Kecamatan Batang Peranap merupakan kecamatan dengan produksi komoditi hortikultura terbanyak, khususnya komoditi cabe dengan luas panen mencapai 182 Ha dan produksi mencapai 3,64 ton. Sementara itu, untuk komoditi buah-buahan yang dominan diusahakan oleh masyarakat Kabupaten Indragiri Hulu adalah nanas, rambutan, pisang, jeruk siam, jengkol, dan durian.

5.3 Perkebunan

Untuk subsektor perkebunan, pada tahun 2019 terjadi peningkatan produksi komoditi perkebunan

5.1 Crops

Rice production in 2019 was 12,182 tons based on the results of the Sample Area Framework (KSA) survey. With Productivity 3.625 tons per Ha with a harvest area of 3,361 Ha.

Meanwhile the data from the Agricultural Statistics Report BPS, for corn production in 2019 was 2,711 tons and soybean was 178 tons.

5.2 Horticulture

Vegetable crops cultivated by the dominant society Indragiri Hulu is long beans, peppers, eggplant, cucumber, kale, and spinach.

In 2019, Batang Peranap District is a district with the highest production of horticultural commodities, especially chili commodities with a harvest area reaching 182 Ha and production reaching 3.64 tons. Meanwhile, the dominant fruit commodities cultivated by the people of Indragiri Hulu Regency are pineapple, rambutan, banana, conjoined orange, jengkol, and durian.

5.3 Plantation

For the plantation sub-sector, in 2019 there will be an increase in production of plantation commodities, especially palm

khususnya komoditi kelapa sawit sebagai komoditi unggulan di Kabupaten Indragiri Hulu tahun ini produksinya meningkat, dari 216.219 ton menjadi 222.705 ton. Terjadi penurunan produksi komoditi karet yang pada tahun ini dari 43.887 ton menjadi 40.352 ton.

oil as a leading commodity in Indragiri Hulu Regency, this year production will increase, from 216,219 tons to 222,705 tons. There was a decline in the production of rubber commodities this year from 43,887 tons to 40,352 tons.

<https://inhukab.bps.go.id>

Gambar 5.1
Figures

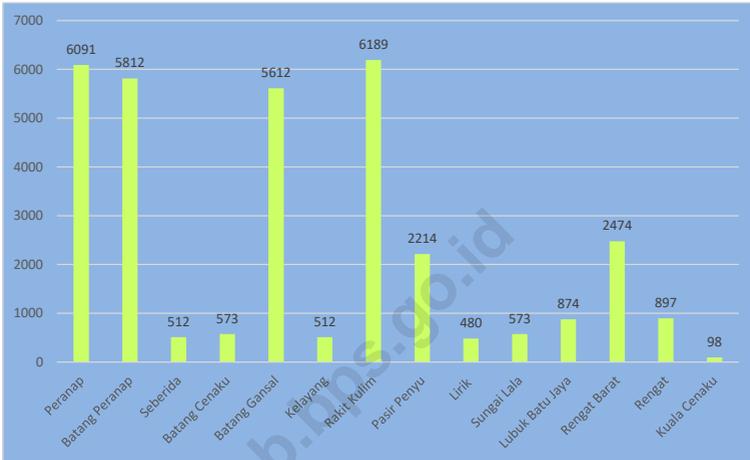
Luas Area Perkebunan Kelapa Sawit Menurut Kecamatan dan Jenis Tanaman di Kabupaten Indragiri Hulu (ha), 2019
Palm Oil Plantation Area by District and Plant Type in Indragiri Hulu Regency (ha), 2019



Sumber/Source: Dinas Perkebunan Kabupaten Indragiri Hulu/Department Estates of Indragiri Hulu

Gambar 5.2
Figures

Luas Area Perkebunan Karet Menurut Kecamatan dan Jenis Tanaman di Kabupaten Indragiri Hulu (ha), 2019
Rubber Plantation Area by District and Plant Type in Indragiri Hulu Regency (ha), 2019



Sumber/Source: Dinas Perkebunan Kabupaten Indragiri Hulu/Department Estates of Indragiri Hulu

5.1 HORTIKULTURA

HORTICULTURE

Tabel 5.1.1 **Luas Panen Tanaman Sayuran Menurut Kecamatan dan Jenis Tanaman di Kabupaten Indragiri Hulu (ha), 2018 dan 2019**
Harvested Area of Vegetables by Subdistrict and Kind of Plant in Indragiri Hulu Regency (ha), 2018 and 2019

Kecamatan Subdistrict	Bayam/Spinach		Cabai/Chili	
	2018	2019	2018	2019
(1)	(2)	(3)	(4)	(5)
Peranap	7	22	23	14
Batang Peranap	176	101	85	89
Seberida	23	20	10	6
Batang Cenaku	-	-	2	4
Batang Gansal	5	2	22	9
Kelayang	7	11	8	4
Rakit Kulim	8	4	4	2
Pasir Penyu	15	11	11	12
Lirik	4	1	2	2
Sungai Lala	12	12	6	8
Lubuk Batu Jaya	-	-	15	14
Rengat Barat	7	11	8	10
Rengat	7	9	11	10
Kuala Cenaku	24	2	10	13
Indragiri Hulu	295	206	217	197

Lanjutan Tabel/Continued Table 5.1.1

Kecamatan Subdistrict	Cabai Rawit/ Chili/Cayenne Pepper		Kacang Panjang/ Long Beans	
	2018	2019	2018	2019
(1)	(6)	(7)	(8)	(9)
Peranap	17	2	19	24
Batang Peranap	74	93	94	91
Seberida	1	1	5	6
Batang Cenaku	2	1	-	-
Batang Gansal	13	7	8	6
Kelayang	10	6	11	8
Rakit Kulim	3	1	5	2
Pasir Penyu	11	14	14	12
Lirik	2	1	7	3
Sungai Lala	9	6	21	9
Lubuk Batu Jaya	10	12	13	13
Rengat Barat	10	6	7	7
Rengat	8	9	26	19
Kuala Cenaku	1	6	21	17
Indragiri Hulu	171	165	251	217

Lanjutan Tabel/*Continued Table* 5.1.1

Kecamatan Subdistrict	Kangkung/ Water Spinach		Ketimun/ Cucumber		Terung/ Eggplant	
	2018	2019	2018	2019	2018	2019
(1)	(10)	(11)	(12)	(13)	(14)	(15)
Peranap	5	24	13	27	7	13
Batang Peranap	93	115	93	91	92	91
Seberida	24	24	4	6	3	-
Batang Cenaku	-	-	-	-	-	-
Batang Gansal	8	2	14	5	7	6
Kelayang	6	15	10	9	13	4
Rakit Kulim	7	4	6	4	2	1
Pasir Penyu	12	13	16	16	15	12
Lirik	4	1	1	1	2	1
Sungai Lala	11	12	11	9	4	9
Lubuk Batu Jaya	20	14	10	9	10	9
Rengat Barat	10	11	9	9	6	7
Rengat	6	11	17	15	7	8
Kuala Cenaku	-	2	21	16	7	-
Indragiri Hulu	206	248	225	217	175	161

Sumber/*Source*: BPS, Statistik Pertanian Hortikultura SPH-SBS/*BPS-Statistics Indonesia, Agricultural Statistic for Horticulture SPH-SBS*

Tabel
Table 5.1.2

Produksi Tanaman Sayuran Menurut Kecamatan dan Jenis Tanaman di Kabupaten Indragiri Hulu (ton), 2018 dan 2019
Production of Vegetables by Subdistrict and Kind of Plant in Indragiri Hulu Regency (ton), 2018 dan 2019

Kecamatan Subdistrict	Bayam/Spinach		Cabai Besar/Chili/Big chili	
	2018	2019	2018	2019
(1)	(2)	(3)	(4)	(5)
Peranap	10,5	35	93	28
Batang Peranap	176	101	170	178
Seberida	23	20	36	20
Batang Cenaku	-	-	4	8
Batang Gansal	5	2	46	20
Kelayang	7	11	26	8
Rakit Kulim	28	4	43,9	4
Pasir Penyau	15	11	20,5	24
Lirik	12	1	17	8
Sungai Lala	15	12	12	16
Lubuk Batu Jaya	-	-	48,5	37
Rengat Barat	7	11	16	20
Rengat	13	9	22	22,5
Kuala Cenaku	24	2	66	26
Indragiri Hulu	335,5	219	620,9	419,5

Lanjutan Tabel/Continued Table 5.1.2

Kecamatan Subdistrict	Cabai Rawit/ Chili/Cayenne Pepper		Kacang Panjang/ Long Beans	
	2018	2019	2018	2019
(1)	(6)	(7)	(8)	(9)
Peranap	65,5	4	79,5	48
Batang Peranap	148	186	218	182
Seberida	12	2	19	16
Batang Cenaku	6,5	2	-	-
Batang Gansal	38	14	22	12
Kelayang	34	12	28	16
Rakit Kulim	15,5	2	55	4
Pasir Penyu	22	28	28	24
Lirik	9	2	66,7	8
Sungai Lala	20	12	44	18
Lubuk Batu Jaya	36,5	31	43,5	37
Rengat Barat	20	12	14	14
Rengat	16	18	52	38
Kuala Cenaku	1	12	98,8	44
Indragiri Hulu	444	337	768,5	461

Lanjutan Tabel/Continued Table 5.1.2

Kecamatan Subdistrict	Kangkung/ Water Spinach		Ketimun/ Cucumber		Terung/ Eggplant	
	2018	2019	2018	2019	2018	2019
(1)	(10)	(11)	(12)	(13)	(14)	(15)
Peranap	33	89	33	89	78	72
Batang Peranap	372	460	372	460	552	546
Seberida	96	96	96	96	36	-
Batang Cenaku	-	-	-	-	-	-
Batang Gansal	32	8	32	8	54	36
Kelayang	24	60	24	60	114	24
Rakit Kulim	62	16	62	16	96,5	6
Pasir Penyu	48	52	48	52	88	72
Lirik	21	4	21	4	31,5	6
Sungai Lala	44	48	44	48	29	54
Lubuk Batu Jaya	125	60	125	60	113	54
Rengat Barat	40	44	40	44	36	42
Rengat	24	44	24	44	42	48
Kuala Cenaku	-	8	-	8	90	-
Indragiri Hulu	921	989	921	989	1360	960

Sumber/Source: BPS, Statistik Pertanian Hortikultura SPH-SBS/BPS-Statistics Indonesia, Agricultural Statistic for Horticulture SPH-SBS

Tabel
Table 5.1.3**Luas Panen Tanaman Sayuran dan Buah-buahan Semusim Menurut Jenis Tanaman di Kabupaten Indragiri Hulu (ha), 2016–2019****Harvested Area of Seasonal Vegetables and Fruits by Kind of Plant in Indragiri Hulu Regency (ha), 2016–2019**

Jenis Tanaman <i>Kind of Plants</i>	2016	2017	2018	2019
(1)	(2)	(3)	(4)	(5)
Bawang Daun/ Scallion	1	3	5	1
Bawang Merah/ Shallots	-	2	-	-
Bawang Putih/ Garlic	-	-	-	-
Bayam/ Spinach	134	174	295	206
Blewah/ Blewah	-	-	-	-
Buncis/ string bean	11	11	7	5
Cabai Besar/ Chili/Big chili	204	199	217	197
Cabai Rawit/ Chili/Cayenne Pepper	145	156	171	165
Jamur/ Mushrooms	151	203	223	183
Kacang Merah/ Red Beans	-	-	-	-
Kacang Panjang/ Long Beans	234	257	251	217
Kangkung/ Water Spinach	128	124	206	248
Kembang Kol/ Cauliflower	-	-	-	-
Kentang/ Potato	-	-	-	-
Ketimun/ Cucumber	173	213	225	217
Kubis/ Cabbage	-	-	-	-
Labu Siam/ Chayote	-	-	-	2
Lobak/ Radish	-	-	-	-
Melon/ Melon	12	3	1	2
Paprika/ Bell Pepper	6	3	1	-
Petsai/Sawi/ Chinese Cabbage/ mustard green	19	15	10	9
Semangka/ Water Melon	71	89	107	90
Stroberi/ Strawberry	-	-	-	-
Terung/ Eggplant	106	166	175	161

Sumber/Source: BPS, Statistik Pertanian Hortikultura SPH-SBS/BPS-Statistics Indonesia, Agricultural Statistic for Horticulture SPH-SBS

Tabel 5.1.4 **Produksi Tanaman Sayuran dan Buah-buahan Semusim Menurut Jenis Tanaman di Kabupaten Indragiri Hulu (ton), 2016–2019**
Production of Seasonal Vegetables and Fruits by Kind of Plant in Indragiri Hulu Regency (ha), 2018–2019

Jenis Tanaman <i>Kind of Plants</i>	2018	2019
(1)	(4)	(5)
Bawang Merah/ Shallots	27	3
Bayam/ Spinach	335,5	219
Buncis/ string bean	105	37,5
Cabai Besar/ Chili/Big chili	620,9	419,5
Cabai Rawit/ Chili/Cayenne Pepper	444	337
Jamur/ Mushrooms	437,9	124,5
Kacang Panjang/ Long Beans	768,5	461
Kangkung/ Water Spinach	921	989
Ketimun/ Cucumber	2369,3	1664,5
Labu Siam/ Chayote	-	16
Melon/ Melon	13	16,5
Paprika/ Bell Pepper	2	-
Petsai/Sawi/ Chinese Cabbage/mustard green	75	67,5
Semangka/ Water Melon	761	608
Terung/ Eggplant	1360	960
Tomat/ Tomato	24	-

Sumber/Source: BPS, Statistik Pertanian Hortikultura SPH-SBS/BPS-Statistics Indonesia, *Agricultural Statistic for Horticulture SPH-SBS*

Tabel
Table 5.1.5

Luas Panen Tanaman Biofarmaka Menurut Kecamatan dan Jenis Tanaman di Kabupaten Indragiri Hulu (m²), 2018 dan 2019
Harvested Area of Medicinal Plants by Subdistrict and Kind of Plant in Indragiri Hulu Regency (m²), 2018 and 2019

Kecamatan Subdistrict	Jahe/Ginger		Laos/Lengkuas/Galanga	
	2018	2019	2018	2019
(1)	(2)	(3)	(4)	(5)
Peranap	7500	14000	500	2800
Batang Peranap	1200	220	1010	251
Seberida	37	34	15	18
Batang Cenaku	-	-	-	-
Batang Gansal	96	30	25	23
Kelayang	10000	7000	2000	360
Rakit Kulim	840	575	515	240
Pasir Penyu	5250	6800	4500	4600
Lirik	-	500	-	15
Sungai Lala	75	20	85	90
Lubuk Batu Jaya	-	-	-	-
Rengat Barat	5000	10000	10000	20000
Rengat	340	895	246	509
Kuala Cenaku	5000	4000	10000	3000
Indragiri Hulu	35338	44074	28896	31906

Lanjutan Tabel/Continued Table 5.1.5

Kecamatan Subdistrict	Kencur/East Indian Galangal		Kunyit/Turmeric	
	2018	2019	2018	2019
(1)	(6)	(7)	(8)	(9)
Peranap	200	1100	4500	3350
Batang Peranap	670	361	760	238
Seberida	16	16	25	10
Batang Cenaku	-	-	-	-
Batang Gansal	31	1	28	27
Kelayang	685	-	7500	-
Rakit Kulim	400	725	350	500
Pasir Penyu	3110	2000	5200	4300
Lirik	-	12	-	40
Sungai Lala	109	59	299	252
Lubuk Batu Jaya	-	-	-	-
Rengat Barat	5000	10000	10000	15000
Rengat	40	134	80	685
Kuala Cenaku	5000	1000	5000	2000
Indragiri Hulu	15261	15408	33742	26402

Sumber/Source: BPS, Statistik Pertanian Hortikultura SPH-TBF/BPS-Statistics Indonesia, Agricultural Statistic for Horticulture SPH-TBF

Tabel
Table 5.1.6

Produksi Tanaman Biofarmaka Menurut Kecamatan dan Jenis Tanaman di Kabupaten Indragiri Hulu (kg), 2018 and 2019

Production of Medicinal Plants by Subdistrict and Kind of Plant in Indragiri Hulu Regency (kg), 2018 and 2019

Kecamatan Subdistrict	Jahe/Ginger		Laos/Lengkuas/Galanga	
	2018	2019	2018	2019
(1)	(2)	(3)	(4)	(5)
Peranap	8500	114000	1800	10080
Batang Peranap	1200	220	3636	904
Seberida	127	63	194	108
Batang Cenaku	-	-	-	-
Batang Gansal	147	66	265	115
Kelayang	36000	25200	7200	1296
Rakit Kulim	1955	575	4102	865
Pasir Penyu	5250	6800	16200	16560
Lirik	-	300	-	54
Sungai Lala	75	20	306	324
Lubuk Batu Jaya	-	-	-	-
Rengat Barat	10000	10000	72000	72000
Rengat	340	895	886	1832
Kuala Cenaku	5000	4000	36000	10800
Indragiri Hulu	68594	162139	142589	114938

Lanjutan Tabel/Continued Table 5.1.6

Kecamatan Subdistrict	Kencur/East Indian Galangal		Kunyit/Turmeric	
	2018	2019	2018	2019
(1)	(6)	(7)	(8)	(9)
Peranap	160	880	16500	10050
Batang Peranap	664	199	2130	714
Seberida	42	23	202	99
Batang Cenaku	-	-	-	-
Batang Gansal	35	18	126	102
Kelayang	548	-	22500	-
Rakit Kulim	480	580	2250	1263
Pasir Penyu	2488	1600	15600	12900
Lirik	-	10	-	120
Sungai Lala	87	47	897	756
Lubuk Batu Jaya	-	-	-	-
Rengat Barat	8000	8000	50000	65000
Rengat	32	107	240	2055
Kuala Cenaku	4000	800	15000	6000
Indragiri Hulu	16536	12264	125445	99059

Sumber/Source: BPS, Statistik Pertanian Hortikultura SPH-TBF/BPS-Statistics Indonesia, Agricultural Statistic for Horticulture SPH-TBF

Tabel
Table 5.1.7**Luas Panen Tanaman Biofarmaka Menurut Jenis Tanaman
di Kabupaten Indragiri Hulu (m²), 2016–2019**
**Harvested Area of Medicinal Plants by Kind of Plant in
Indragiri Hulu Regency (m²), 2018–2019**

Jenis Tanaman <i>Kind of Plants</i>	2018	2019
(1)	(4)	(5)
Dlingo/Dringo/ Calamus	30	209
Jahe/ Ginger	35338	44074
Kapulaga/ Java Cardamom	-	-
Keji Beling/ Verbenaceae	55	432
Kencur/ East Indian Galangal	15261	15408
Kunyit/ Turmeric	33742	26402
Laos/Lengkuas/ Galanga	28896	31906
Lempuyang/ Zingiber Aromaticum	3320	3470
Lidah Buaya/ Aloevera	52	1731
Mahkota Dewa/ Phaleria Macrocarpa	523	1038
Mengkudu/Pace/ Indian Mulberry	1240	940
Sambiloto/ King of Bitter	12	141
Temuireng/ Black Turmeric	2200	3300
Temukunci/ Chinese Keys	-	-
Temulawak/ Java Turmeric	11855	9749

Sumber/Source: BPS, Statistik Pertanian Hortikultura SPH-TBF/BPS-Statistics Indonesia, Agricultural Statistic for Horticulture SPH-TBF

Tabel 5.1.8 **Produksi Tanaman Biofarmaka Menurut Jenis Tanaman di Kabupaten Indragiri Hulu (kg), 2016–2019**
Table 5.1.8 **Production of Medicinal Plants by Kind of Plant in Indragiri Hulu Regency (kg), 2018–2019**

Jenis Tanaman <i>Kind of Plants</i>	2018	2019
(1)	(4)	(5)
Dlingo/Dringo/ Calamus	30	251
Jahe/ Ginger	68594	62139
Kapulaga/ Java Cardamom	-	-
Keji Beling/ Verbenaceae	168	169
Kencur/ East Indian Galangal	16536	12264
Kunyit/ Turmeric	125445	99059
Laos/Lengkuas/ Galanga	142591	114938
Lempuyang/ Zingiber Aromaticum	6664	6940
Lidah Buaya/ Aloevera	79	1741
Mahkota Dewa/ Phaleria Macrocarpa	11743	14796
Mengkudu/Pace/ Indian Mulberry	2480	1980
Sambiloto/ King of Bitter	44	261
Temuireng/ Black Turmeric	3300	4950
Temukunci/ Chinese Keys	-	-
Temulawak/ Java Turmeric	11855	9756

Sumber/Source: BPS, Statistik Pertanian Hortikultura SPH-TBF/BPS-Statistics Indonesia, Agricultural Statistic for Horticulture SPH-TBF

Tabel
Table 5.1.9

Luas Panen Tanaman Hias Menurut Kecamatan dan Jenis Tanaman di Kabupaten Indragiri Hulu (m²), 2018 and 2019
Harvested Area of Ornamental Plants by Subdistrict and Kind of Plant in Indragiri Hulu Regency (m²), 2018 and 2019

Kecamatan Subdistrict	Anggrek/ <i>Orchid</i>		Krisan/ <i>Chrysantemum</i>	
	2018	2019	2018	2019
(1)	(2)	(3)	(4)	(5)
Peranap	-	-	-	-
Batang Peranap	-	-	-	-
Seberida	-	-	-	-
Batang Cenaku	-	-	-	-
Batang Gansal	-	-	-	-
Kelayang	-	-	-	-
Rakit Kulim	-	-	-	-
Pasir Penyu	-	-	-	-
Lirik	-	-	-	-
Sungai Lala	-	-	-	-
Lubuk Batu Jaya	-	-	-	-
Rengat Barat	-	-	-	-
Rengat	-	-	-	-
Kuala Cenaku	-	-	-	-
Indragiri Hulu	-	-	-	-

Lanjutan Tabel/*Continued Table* 5.1.9

Kecamatan <i>Subdistrict</i>	Mawar/Rose		Sedap Malam/Tuberose	
	2018	2019	2018	2019
(1)	(6)	(7)	(8)	(9)
Peranap	-	-	-	-
Batang Peranap	-	-	-	-
Seberida	-	-	-	-
Batang Cenaku	-	-	-	-
Batang Gansal	-	-	-	-
Kelayang	-	-	-	-
Rakit Kulim	-	-	-	-
Pasir Penyu	-	-	-	-
Lirik	-	-	-	-
Sungai Lala	-	-	-	-
Lubuk Batu Jaya	-	-	-	-
Rengat Barat	-	-	-	-
Rengat	-	-	-	-
Kuala Cenaku	-	-	-	-
Indragiri Hulu	-	-	-	-

Sumber/*Source*: BPS, Statistik Pertanian Hortikultura SPH-TH/*BPS-Statistics Indonesia, Agricultural Statistik for Horticulture SPH-TH*

Tabel
Table 5.1.10

Produksi Tanaman Hias Menurut Kecamatan dan Jenis Tanaman di Kabupaten Indragiri Hulu (tangkai), 2018 and 2019

Production of Ornamental Plants by Subdistrict and Kind of Plant in Indragiri Hulu Regency (stalks), 2018 and 2019

Kecamatan Subdistrict	Anggrek/ <i>Orchid</i>		Krisan/ <i>Chrysantemum</i>	
	2018	2019	2018	2019
(1)	(2)	(3)	(4)	(5)
Peranap	-	-	-	-
Batang Peranap	-	-	-	-
Seberida	-	-	-	-
Batang Cenaku	-	-	-	-
Batang Gansal	-	-	-	-
Kelayang	-	-	-	-
Rakit Kulim	-	-	-	-
Pasir Penyu	-	-	-	-
Lirik	-	-	-	-
Sungai Lala	-	-	-	-
Lubuk Batu Jaya	-	-	-	-
Rengat Barat	-	-	-	-
Rengat	-	-	-	-
Kuala Cenaku	-	-	-	-
Indragiri Hulu	-	-	-	-

Lanjutan Tabel/Continued Table 5.1.10

Kecamatan Subdistrict	Mawar/Rose		Sedap Malam/Tuberose	
	2018	2019	2018	2019
(1)	(6)	(7)	(8)	(9)
Peranap	-	-	-	-
Batang Peranap	-	-	-	-
Seberida	-	-	-	-
Batang Cenaku	-	-	-	-
Batang Gansal	-	-	-	-
Kelayang	-	-	-	-
Rakit Kulim	-	-	-	-
Pasir Penyu	-	-	-	-
Lirik	-	-	-	-
Sungai Lala	-	-	-	-
Lubuk Batu Jaya	-	-	-	-
Rengat Barat	-	-	-	-
Rengat	-	-	-	-
Kuala Cenaku	-	-	-	-
Indragiri Hulu	-	-	-	-

Sumber/Source: BPS, Statistik Pertanian Hortikultura SPH-TH/BPS-Statistics Indonesia, Agricultural Statistik for Horticulture SPH-TH

Tabel
Table 5.1.11

**Luas Panen Tanaman Hias Menurut Jenis Tanaman di
Kabupaten Indragiri Hulu (m²), 2016–2019**
**Harvested Area of Ornamental Plants by Kind of Plant in
Indragiri Hulu Regency (m²), 2016–2019**

Jenis Tanaman Kind of Plants	2016	2017	2018	2019
(1)	(2)	(3)	(4)	(5)
Anggrek/ Orchid	-	-	-	-
Anthurium Bunga/ Flamingo Lily Flower	-	-	-	-
Anthurium Daun/ Anthurium	-	-	-	-
Anyelir/ Carnation	-	-	-	-
Balanceng/ Dieffenbacia	-	-	-	-
Dracaena/ Dracaena	-	-	-	-
Euphorbia/ Euphorbia	-	-	-	-
Gladiol/ Gladiol	-	-	-	-
Hanjuang/ Cordyline	-	-	-	-
Herbras/ Gerbera	-	-	-	-
Kamboja Jepang/ Adenium	-	-	-	-
Keladi Hias/ Caladium	-	-	-	-
Krisan/ Chrysantemum	-	-	-	-
Mawar/ Rose	-	-	-	-
Melati/ Jasmine	-	-	-	-
Monstera/ Monstera	-	-	-	-
Pakis/ Leather Leaf Fern	-	-	-	-
Palem/ Palm	-	-	-	-
Pedang-Pedangan/ Sansevieria	-	-	-	-
Philodendron/ Philodendron	-	-	-	-

Sumber/Source: BPS, Statistik Pertanian Hortikultura SPH-TH/BPS-Statistics Indonesia, Agricultural Statistik for Horticulture SPH-TH

Tabel 5.1.12 **Produksi Tanaman Hias Menurut Jenis Tanaman di Kabupaten Indragiri Hulu (tangkai), 2016–2019**
Table 5.1.12 **Production of Ornamental Plants by Kind of Plant n Indragiri Hulu Regency (stalks), 2016–2019**

Jenis Tanaman <i>Kind of Plants</i>	2016	2017	2018	2019
(1)	(2)	(3)	(4)	(5)
Anggrek/ Orchid	-	-	-	-
Anthurium Bunga/ Flamingo Lily Flower	-	-	-	-
Anthurium Daun/ Anthurium	-	-	-	-
Anyelir/ Carnation	-	-	-	-
Balaceng/ Dieffenbacia	-	-	-	-
Dracaena/ Dracaena	-	-	-	-
Euphorbia/ Euphorbia	-	-	-	-
Gladiol/ Gladiol	-	-	-	-
Hanjuang/ Cordyline	-	-	-	-
Herbras/ Gerbera	-	-	-	-
Kamboja Jepang/ Adenium	-	-	-	-
Keladi Hias/ Caladium	-	-	-	-
Krisan/ Chrysantemum	-	-	-	-
Mawar/ Rose	-	-	-	-
Melati/ Jasmine	-	-	-	-
Monstera/ Monstera	-	-	-	-
Pakis/ Leather Leaf Fern	-	-	-	-
Palem/ Palm	-	-	-	-
Pedang-Pedangan/ Sansevieria	-	-	-	-
Philodendron/ Philodendron	-	-	-	-

Sumber/Source: BPS, Statistik Pertanian Hortikultura SPH-TH/BPS-Statistics Indonesia, Agricultural Statistik for Horticulture SPH-TH

Tabel
Table 5.1.13

Produksi Buah-buahan Menurut Kecamatan dan Jenis Tanaman di Kabupaten Indragiri Hulu (ton), 2018 and 2019

Production of Fruits by Subdistrict and Kind of Plant in Indragiri Hulu Regency (ton), 2018 and 2019

Kecamatan Subdistrict (1)	Mangga/Mango		Durian/Durian	
	2018 (2)	2019 (3)	2018 (4)	2019 (5)
Peranap	6,9	15	10,1	45
Batang Peranap	50,4	60,8	96,4	56,8
Seberida	61	54	67	64
Batang Cenaku	9	88	36,1	27
Batang Gansal	25,3	21,7	36,1	29
Kelayang	19,8	46,4	6,2	14,1
Rakit Kulim	63,1	40,9	125,6	153,9
Pasir Penyau	23,8	22,6	34,3	18,4
Lirik	-	-	11,3	17,5
Sungai Lala	13,8	5,4	7,6	4,8
Lubuk Batu Jaya	30	30,7	16	16,4
Rengat Barat	649	746	112	96
Rengat	17	36	15	36,2
Kuala Cenaku	6,3	4	2,7	1,6
Indragiri Hulu	975,4	1171,5	576,4	580,7

Lanjutan Tabel/*Continued Table* 5.1.13

Kecamatan Subdistrict	Jeruk/Orange		Pisang/Banana	
	2018	2019	2018	2019
(1)	(6)	(7)	(8)	(9)
Peranap	26,2	50	13,6	73,4
Batang Peranap	99,9	100,8	91	38,4
Seberida	39,3	43,5	916	921,7
Batang Cenaku	132,5	728,8	178,7	268,2
Batang Gansal	5,1	3,6	139,6	103,6
Kelayang	-	-	8,2	10,3
Rakit Kulim	360,8	393,6	44	27,3
Pasir Penyu	32,4	28,3	95,1	91,7
Lirik	-	-	193,6	141,2
Sungai Lala	42	42	80	64
Lubuk Batu Jaya	-	-	18,6	19,9
Rengat Barat	330,2	312	115	120
Rengat	523,5	532	88	84,5
Kuala Cenaku	9,8	8	217,8	421
Indragiri Hulu	1601,7	2242,6	2199,2	2385,2

Lanjutan Tabel/*Continued Table* 5.1.13

Kecamatan Subdistrict	Pepaya/Papaya		Salak/Salacca	
	2018	2019	2018	2019
(1)	(10)	(11)	(12)	(13)
Peranap	13,3	9,9	28,8	1246,6
Batang Peranap	57,2	34	276	312,5
Seberida	127,2	128,4	1224,8	1224,4
Batang Cenaku	143	96,8	390	1329
Batang Gansal	11,7	13,2	1054,5	794
Kelayang	2,5	5,9	61,6	61,2
Rakit Kulim	61,1	50,6	327,1	276,3
Pasir Penyu	129,6	109	220,7	258
Lirik	63,6	52,4	15	15
Sungai Lala	27,3	30,8	10	10
Lubuk Batu Jaya	51	52,1	22	22
Rengat Barat	216	252	1509	1098
Rengat	405,1	360	55,8	19,2
Kuala Cenaku	9,2	21,4	6,7	9,2
Indragiri Hulu	1317,8	1216,5	5202	6675,4

Sumber/Source: BPS, Statistik Pertanian Hortikultura SPH-BST/BPS-Statistics Indonesia, Agricultural Statistic for Horticulture SPH-BST

Tabel
Table 5.1.14

**Produksi Buah–Buahan dan Sayuran Tahunan Menurut
Jenis Tanaman (ton) di Kabupaten Indragiri Hulu, 2016–
2019**

***Production of Annual Fruits and Vegetables by Kind of Plant
in Indragiri Hulu Regency (ton), 2018–2019***

Jenis Tanaman <i>Kind of Plants</i>	2018	2019
(1)	(4)	(5)
Alpukat/ Avocado	602	1015
Belimbing/ Star Fruit	277	291
Duku/Langsar/Kokosan/ Duku	1330	2454
Durian/ Durian	5764	5807
Jambu Air/ Water Apple	4210	4763
Jambu Biji/ Guava	10228	12878
Jengkol/ Jengkol	5493	4496
Jeruk Besar/ Pomelo	2319	2249
Jeruk Siam/Kepro/ Orange/Tangerine	16017	22426
Mangga/ Mango	9754	11715
Manggis/ Mangosteen	3683	7609
Melinjo/ Gnetum/Melinjo	2785	2567
Nangka/Cempedak/ Jackfruit	17160	22250
Nenas/ Pineapple	61773	68438
Pepaya/ Papaya	13178	12165
Petai/ Twisted Cluster Bean	5336	3862
Pisang/ Banana	21992	23852
Rambutan/ Rambutan	52020	66754
Salak/ Snakefruit	184	137
Sawo/ Sapodilla/Sawo	7268	4874
Sirsak/ Soursop	403	446
Sukun/ Breadfruit	1590	1437

Sumber/Source: BPS, Statistik Pertanian Hortikultura SPH-BST/BPS-Statistics Indonesia, Agricultural Statistic for Horticulture SPH-BST

5.2 PERKEBUNAN

ESTATE CROPS

Tabel 5.2.1 **Luas Areal Tanaman Perkebunan Menurut Kecamatan dan Jenis Tanaman di Kabupaten Indragiri Hulu (ha), 2018 dan 2019**
Planted Area of Estate Crops by Subdistrict and Type of Crops in Indragiri Hulu Regency (ha), 2018 dan 2019

Kecamatan Subdistrict	Kelapa Sawit/Oil Palm		Kelapa/Coconut	
	2018	2019	2018	2019
(1)	(2)	(3)	(4)	(5)
Peranap	1492	1492	18	90
Batang Peranap	3545	3545	6	83
Seberida	8995	8995	71	71
Batang Cenaku	11552	11552	29	29
Batang Gansal	6954	6954	475	475
Kelayang	1070	1070	92	92
Rakit Kulim	3201	3201	56	56
Pasir Penyu	1422	1422	116	116
Lirik	2730	2730	198	198
Sungai Lala	1132	1132	60	60
Lubuk Batu Jaya	8634	8634	10	10
Rengat Barat	1628	1628	83	83
Rengat	342	342	90	90
Kuala Cenaku	1194	1194	-	-
Indragiri Hulu	53891	53891	1304	1453

Lanjutan Tabel/*Continued Table* 5.2.1

Kecamatan Subdistrict	Karet/Rubber		Kopi/Coffee	
	2018	2019	2018	2019
(1)	(6)	(7)	(8)	(9)
Peranap	6091	6091	-	-
Batang Peranap	5812	5812	-	-
Seberida	512	512	-	-
Batang Cenaku	573	573	41	41
Batang Gansal	5612	5612	5	5
Kelayang	512	512	-	-
Rakit Kulim	6189	6189	-	-
Pasir Penyu	2214	2214	-	-
Lirik	480	480	7	7
Sungai Lala	573	573	-	-
Lubuk Batu Jaya	874	874	-	-
Rengat Barat	2474	2474	31	31
Rengat	897	897	40	40
Kuala Cenaku	98	98	-	-
Indragiri Hulu	32911	32911	124	124

Lanjutan Tabel/*Continued Table 5.2.1*

Kecamatan Subdistrict	Kakao/Cocoa		Tebu/Sugar cane	
	2018	2019	2018	2019
(1)	(10)	(11)	(12)	(13)
Peranap	-	-	-	-
Batang Peranap	-	-	-	-
Seberida	41	41	-	-
Batang Cenaku	75	75	-	-
Batang Gansal	40	40	-	-
Kelayang	10	10	-	-
Rakit Kulim	-	-	-	-
Pasir Penyu	18	18	-	-
Lirik	8	8	-	-
Sungai Lala	42	42	-	-
Lubuk Batu Jaya	24	24	-	-
Rengat Barat	25	25	-	-
Rengat	40	40	-	-
Kuala Cenaku	223	223	-	-
Indragiri Hulu	546	546	-	-

Lanjutan Tabel/*Continued Table 5.2.1*

Kecamatan Subdistrict	Teh/ <i>Tea</i>		Tembakau/ <i>Tobacco</i>	
	2018	2019	2018	2019
(1)	(14)	(15)	(16)	(17)
Peranap	-	-	-	-
Batang Peranap	-	-	-	-
Seberida	-	-	-	-
Batang Cenaku	-	-	-	-
Batang Gansal	-	-	-	-
Kelayang	-	-	-	-
Rakit Kulim	-	-	-	-
Pasir Penyu	-	-	-	-
Lirik	-	-	-	-
Sungai Lala	-	-	-	-
Lubuk Batu Jaya	-	-	-	-
Rengat Barat	-	-	-	-
Rengat	-	-	-	-
Kuala Cenaku	-	-	-	-
Indragiri Hulu	-	-	-	-

Sumber/*Source*: Dinas Perkebunan Kabupaten Indragiri Hulu/*Department Estates of Indragiri Hulu*

*Indutry, Mining,
And Energy*

Sumber: PLN Cabang Rengat

Source: PLN Branch Rengat



Data Daya Listrik Terpasang PT. PLN Cabang Rengat

*Electric Power Data Installed
PT. PLN Branch Rengat*

2017

58.800 KWh

2018

65.800 KWh

2019

67.200 KWh



PENJELASAN TEKNIS

1. **Perusahaan atau usaha industri** adalah suatu unit (kesatuan) usaha yang melakukan kegiatan ekonomi, bertujuan menghasilkan barang atau jasa, terletak pada suatu bangunan atau lokasi tertentu, dan mempunyai catatan administrasi tersendiri mengenai produksi dan struktur biaya serta ada seorang atau lebih yang bertanggung jawab atas usaha tersebut.
2. **Tenaga kerja** adalah setiap orang yang mampu melakukan pekerjaan guna menghasilkan barang atau jasa untuk memenuhi kebutuhan sendiri maupun masyarakat.
3. **Nilai produksi atau nilai tambah** adalah besarnya nilai output dikurangi besarnya nilai input (antara).
4. **Investasi** adalah akumulasi suatu bentuk aktiva dengan harapan mendapatkan keuntungan pada masa depan.
5. **Daya terpasang** adalah total kapasitas dari seluruh mesin pembangkit listrik yang dioperasikan.
6. **Jumlah listrik terjual** adalah banyaknya listrik yang disalurkan kepada pelanggan.

TECHNICAL NOTES

1. **A manufacturing establishment** is defined as a production unit engaged in economic activity, production goods and service, located in a building or in a certain location, keeping a business record concerning the the production and cost structure, and having a person or more that are responsible to those activities.
2. **Labor** is any person who is able to work in order to produce goods or services to meet the needs of themselves and the community.
3. **Value added** is defined as subtraction from output to input.
4. **Investment** is the accumulation of a form of assets in the hope of obtaining future benefits.
5. **Installed capacity** is the total capacity of all operated power plants machine.
6. **Sold electricity** is total electricity distributed to customers.

7. **Susut** adalah sejumlah energy yang hilang dalam proses pengaliran energy listrik mulai dari gardu induk sampai dengan konsumen.
8. **Pelanggan** adalah orang yang berkali-kali membeli atau menggunakan produk yang telah dibuat dan dipasarkan oleh sebuah perusahaan.
7. **Shrinkage** is a number of energy lost in the process of flowing electrical energy from the substation to the consumer.
8. **Customers** are people who repeatedly buy or use products that have been made and marketed by a company.

<https://inhukab.bps.go.id>

ULASAN

Energi listrik yang diproduksi oleh PT. PLN Cabang Rengat pada tahun 2019 sejumlah 199.851.203 KWh, sedangkan energi listrik yang terjual sebanyak 212.574.464 KWh. Jumlah energi tersebut mampu melayani 106.409 pelanggan rumah tangga, 2.588 sosial, 6.961 bisnis, dan 23 pelanggan industri.

Jumlah pelanggan listrik PLN dari tahun ke tahun terus meningkat, hingga tahun 2019 mencapai 18.086.066 pelanggan. Angka ini meningkat hampir 5 persen dari tahun sebelumnya yang berjumlah 16.878.489 pelanggan.

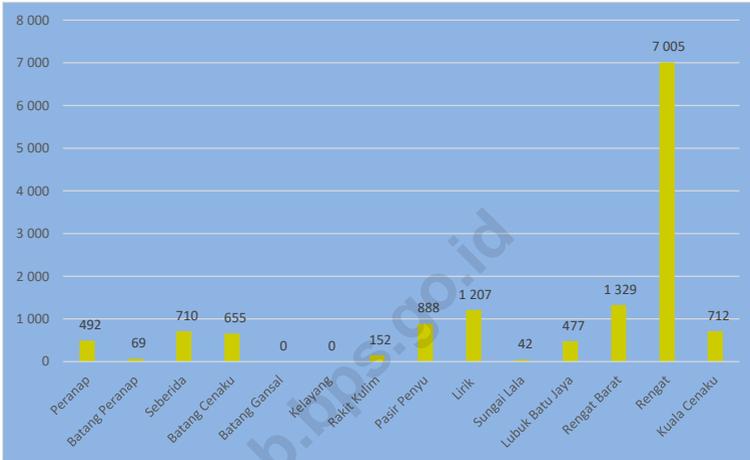
DESCRIPTION

The electrical energy produced by PT. PLN Branch Rengat in 2019 only same 199,851,203 KWh, whereas the purchased electrical energy reaches 211,574,464 KWh. The amount of energy is capable of serving 106,406 household customers, 2,588 social, 6,961 businesses, and 23 industries.

The amount of PLN electricity customers from year to year increase, until in 2019 reached 18,086,066 customers. This number increased by almost 5 percent from the previous year which amounted to 16,878,489 customers.

Gambar
Figures 6.1

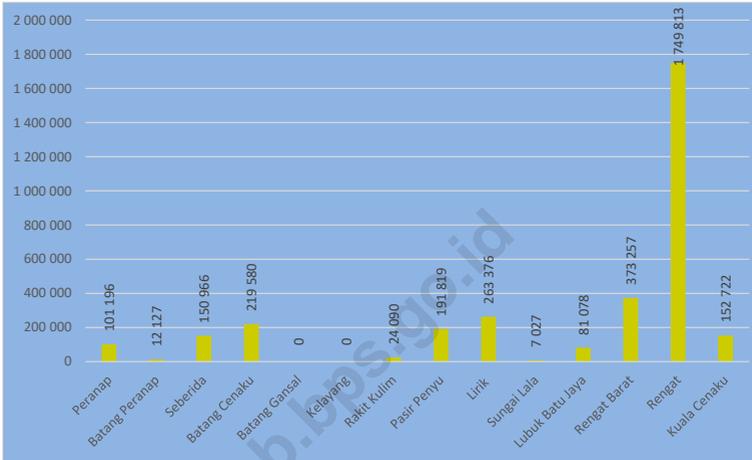
Jumlah Pelanggan PDAM Menurut Kecamatan di Kabupaten Indragiri Hulu, 2019
Number of PDAM Customers by Sub-District in Indragiri Hulu Regency, 2019



Sumber/Source: PDAM Indra Titra Kabupaten Indragiri Hulu / PDAM Indra Titra Indragirihulu Regency

Gambar 6.2
Figures

Jumlah Air yang disalurkan PDAM Menurut Kecamatan di Kabupaten Indragiri Hulu, 2019
Amount of Water channeled by PDAM According to Subdistrict in Indragiri Hulu Regency, 2019



Sumber/Source: PDAM Indra Titra Kabupaten Indragiri Hulu / PDAM Indra Titra Indragirihulu Regency

Tabel
Table 6.1

Daya Terpasang, Produksi, dan Distribusi Listrik PT. PLN (Persero) pada Cabang/Ranting PLN Menurut Kecamatan di Kabupaten Indragiri Hulu, 2019
Installed Electricity Power, Production, and Distribution of PT. PLN (Persero) at PLN Branch by Subdistrict in Indragiri Hulu Regency, 2019

Bulan Month	Daya Terpasang Installed Electricity Power (KW)	Produksi Listrik Electricity Production (KWh)	Listrik Terjual Electricity Sold (KWh)
(1)	(2)	(3)	(4)
Januari	67 200	21 471 740	16 978 409
Februari	67 200	16 005 190	15 513 954
Maret	67 200	14 454 228	17 409 758
April	67 200	14 594 034	17 372 659
Mei	41 200	15 541 998	19 291 461
Juni	41 200	14 714 583	17 252 398
Juli	41 200	16 411 803	18 231 982
Agustus	41 200	17 335 160	18 471 169
September	41 200	16 981 131	18 091 358
Oktober	41 200	17 259 172	18 051 248
November	41 200	16 998 732	17 810 408
Desember	41 200	18 083 432	18 099 660
Jumlah	598 400	199 851 203	212 574 464

Sumber/Source: PT. PLN Cabang Rengat / PT. PLN Branch Rengat

Tabel
Table 6.2**Jumlah Pelanggan Listrik Menurut Kecamatan di
Kabupaten Indragiri Hulu, 2015–2019**
**Number of Electricity Customers by Subdistrict in Indragiri
Hulu Regency, 2015–2019**

Jenis Pelanggan Consumer	2018		2019	
	Jumlah Pelanggan Number Consumer	Penggunaan(KWH) Utilization	Jumlah Pelanggan Number Consumer	Penggunaan(KWH) Utilization
Pabrik / Industri	21	948 009	23	978 406
Bisnis	6 839	2 882 355	6 961	3 063 409
Kantor Pemerintahan & Penerangan	547	404 999	885	667 312
Sekolah, Rumah Sakit, Tempat Ibadah/ Fasilitas Sosial Lainnya	2 235	521 904	2 588	626 906
Rumah Tangga	100 238	12 121 222	106 409	12 750 033
Penerangan Jalan	-	-	-	-
Dipakai Sendiri	-	-	-	-
Hilang	-	-	-	-
Jumlah	109 880	16 878 489	116 866	18 086 066

Sumber/Source: PT. PLN Cabang Rengat / PT. PLN Barnch Rengat

Tabel
Table 6.3**Jumlah Pelanggan dan Air yang Disalurkan Menurut Kecamatan di Kabupaten Indragiri Hulu, 2019**
Number of Customers and Distributed Water by Subdistrict in Indragiri Hulu Regency, 2019

Kecamatan Subdistrict	Pelanggan Number of Customers	Air Disalurkan Distributed Water (m³)	Nilai Value (Rp)
(1)	(2)	(3)	(4)
Peranap	492	101 196	436 216 543
Batang Peranap	69	12 127	43 192 394
Seberida	710	150 966	654 324 000
Batang Cenaku	655	219 580	814 868 084
Batang Gansal	-	-	-
Kelayang	-	-	-
Rakit Kulim	152	24 090	90 152 049
Pasir Penyuu	888	191 819	851 357 525
Lirik	1 207	263 376	1015 429 751
Sungai Lala	42	7 027	28 081 922
Lubuk Batu Jaya	477	81 078	324 747 120
Rengat Barat	1 329	373 257	1677 581 046
Rengat	7 005	1 749 813	6722 381 599
Kuala Cenaku	712	152 722	559 023 154
Indragiri Hulu	13 738	3 327 051	13217 355 187

Sumber/Source: PDAM Indra Titra Kabupaten Indragiri Hulu / PDAM Indra Titra Indragirihulu Regency

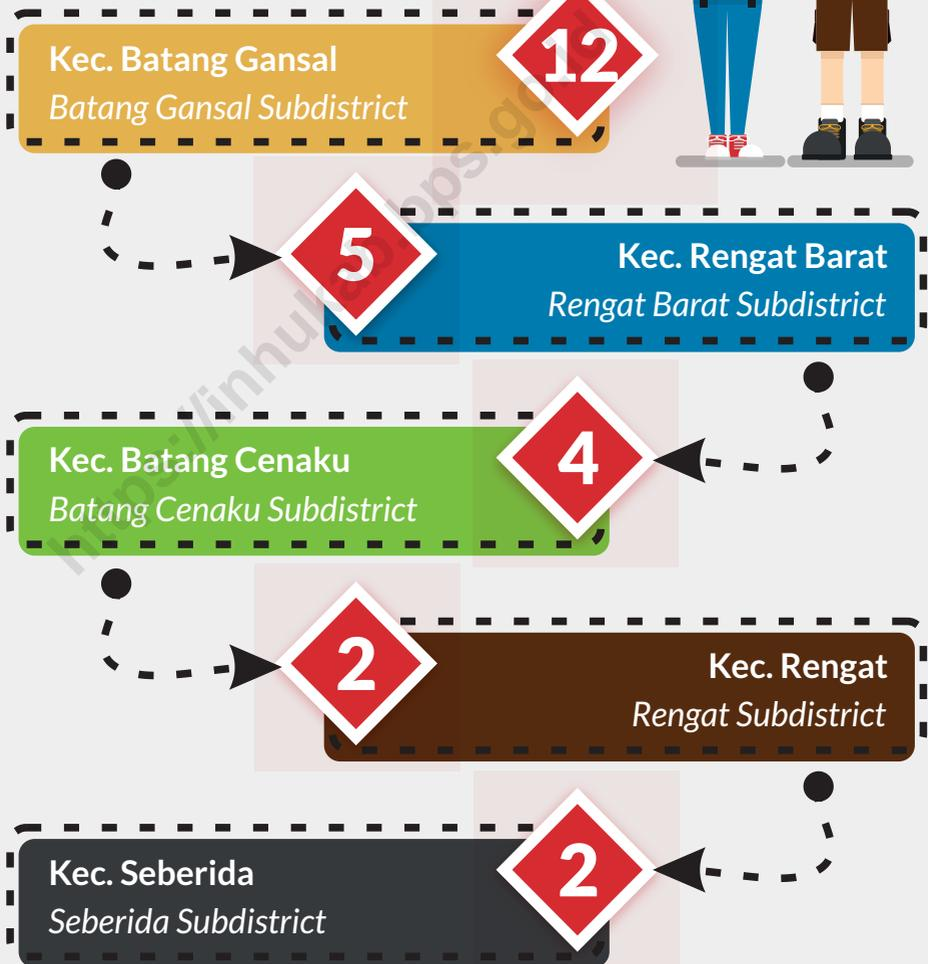


PARIWISATA

TOURISM



Jumlah Objek Wisata Alam di Kab. Indragiri Hulu, 2019
Number of Natural Tourism in Indragiri Hulu Regency, 2019



PENJELASAN TEKNIS

1. **Hotel** adalah penyediaan akomodasi secara harian berupa kamar-kamar di dalam satu bangunan yang dapat dilengkapi dengan jasa pelayanan makan dan minum, kegiatan hiburan dan fasilitas lainnya. Hotel terdiri dari hotel berbintang dan hotel non bintang.
2. **Usaha penyediaan akomodasi** adalah usaha yang menyediakan pelayanan penginapan yang dapat dilengkapi dengan pelayanan pariwisata lainnya. Usaha penyediaan akomodasi dapat berupa hotel, villa, pondok wisata, bumi perkemahan, persinggahan karavan, dan akomodasi lainnya yang digunakan untuk tujuan pariwisata.
3. **Hotel bintang** adalah usaha penyediaan jasa pelayanan penginapan, makan minum, serta jasa lainnya bagi umum dengan menggunakan sebagian atau seluruh bangunan. Usaha ini dikelola secara komersial serta memenuhi ketentuan persyaratan sebagai hotel bintang (termasuk berlian) yang ditetapkan dalam surat keputusan instansi yang membinanya. Misalnya hotel bintang lima, hotel bintang empat, dan seterusnya.

TECHNICAL NOTES

1. **Hotel** is a daily supply of accommodation rooms within a building which can be equipped with eating and drinking services, entertainment activities and/or other facilities. Hotel consists of a classified hotel and a non-classified hotel.
2. **The business of providing accommodation** is a business that provides specialty services that can be equipped with other tourism services. It includes hotel, villa, cottage, camping, caravan stop, and other accommodation that are used for tourism purposes.
3. **A classified hotel** is the business of providing an accommodation, eating and drinking as well as other services for the public by using a building or a part of a building. It is managed commercially and meets specified requirements as a star hotel (including diamonds) set forth in the decree of fostering agency. For example, five star hotel, four star hotel, and so on.

4. **Objek Wisata** adalah segala sesuatu yang ada di daerah tujuan wisata yang merupakan daya tarik agar orang-orang datang berkunjung ke tempat tersebut.
5. **Wisata alam** adalah kegiatan rekreasi dan pariwisata yang memanfaatkan potensi sumber daya alam, baik dalam keadaan alami maupun setelah ada usaha budidaya, agar ada daya tarik wisata ke tempat tersebut.
6. **Wisata religi** adalah perjalanan keagamaan yang ditujukan untuk memenuhi kebutuhan spiritual.
7. **Wisata budaya** adalah kegiatan pariwisata yang menggunakan kebudayaan sebagai objeknya.
8. **Wisata minat khusus** merupakan bentuk perjalanan wisata dimana wisatawan mengunjungi suatu tempat karena memiliki minat atau tujuan khusus di daerah tersebut.
9. **Sanggar seni** adalah sarana yang digunakan oleh sekumpulan orang untuk berkegiatan seni.
4. **Attraction** is everything that is in the tourist destination which is an attraction for people to come to visit the place.
5. **Nature tourism** is recreational and tourism activities that exploit the potential of natural resources, both in a natural state and after there is a cultivation effort, so there is a tourist attraction to the place.
6. **Religious tourism** is a religious journey devoted to meeting spiritual needs.
7. **Cultural tourism** is a tourism activity that uses culture as its object.
8. **Special interest tourism** is a form of tourist trip where tourists visit a place because it has a special interest or purpose in the area.
9. **Art galleries** are a means used by a group of people to engage in art.

ULASAN

Kabupaten Indragiri Hulu memiliki 38 usaha penyediaan akomodasi berupa hotel/penginapan melati. Belum tersedianya hotel berbintang di wilayah ini, namun demikian ada beberapa penginapan yang memiliki fasilitas yang cukup memadai.

Pada tahun 2019 tercatat ada sebanyak 43 objek wisata yang menyebar hampir di semua kecamatan Kabupaten Indragiri Hulu. Objek wisata alam merupakan jenis objek wisata yang dominan di wilayah tersebut, dan sebagian besar terdapat di Kecamatan Batang Gansal.

DESCRIPTION

Indragiri Hulu Regency has 38 accomodation businesses in the form of lodging jasmine. The unavailability of star hotels in this region, however, there are some inns that have adequate facilities.

In the year 2019 there are recorded 43 tourist objects that spread almost in all districts Indragiri Hulu. Natural tourism object is the dominant type of tourist attraction in the area, and most of it is in District Batang Gansal.

Tabel
Table 7.1**Jumlah Objek Wisata Menurut Kecamatan di Kabupaten Indragiri Hulu, 2019**
Number of Tourism Attractions by Sub District in Indragiri Hulu Regency, 2019

Kecamatan Subdistrict	Wisata Alam/ Natural Tourism	Wisata Religi/ Religious Tourism	Wisata Budaya/ Culture Tourism	Wisata Minat Khusus/ Special Interest Tourism
(1)	(2)	(3)	(4)	(5)
Peranap	-	1	1	-
Batang Peranap	1	-	-	-
Seberida	2	-	1	-
Batang Cenaku	4	-	-	3
Batang Gansal	12	-	1	2
Kelayang	-	-	-	-
Rakit Kulim	1	-	-	-
Pasir Penyu	-	-	-	-
Lirik	-	-	-	-
Sungai Lala	-	-	-	-
Lubuk Batu Jaya	-	-	-	-
Rengat Barat	5	-	1	-
Rengat	2	2	4	-
Kuala Cenaku	-	-	-	-
Indragiri Hulu	27	3	8	5

Sumber/Source: Dinas Kepemudaan, Olahraga dan Pariwisata Kabupaten Indragiri Hulu/ Youth, Sport, and Tourism Office of Indragiri Hulu Regency

Jumlah Kendaraan Bermotor menurut Kecamatan dan Jenis Kendaraan
di Kabupaten Indragiri Hulu, 2019

Number of motor vehicles by District and vehicle types
In Indragiri Hulu Regency, 2019

**6.579**

Mobil Penumpang
Pasengers Cars

**239.841**

Sepeda Motor
Motorcycles

**3.448**

Truk
Truck

**256**

Bus
Buses

PENJELASAN TEKNIS

1. **Jalan Nasional** adalah jalan yang menghubungkan antarpropinsi pada suatu wilayah, berada dibawah kewenangan Negara dalam hal ini kementerian PU.
2. **Jalan propinsi** adalah jalan yang menghubungkan antarkabupaten/kota dalam sebuah propinsi.
3. **Jalan kabupaten** adalah jalan yang menghubungkan antarkelurahan/desa.
4. **Kendaraan bermotor** adalah setiap kendaraan yang digerakkan oleh peralatan teknik yang ada pada kendaraan tersebut, biasanya digunakan untuk angkutan orang atau barang di atas jalan raya selain kendaraan yang berjalan di atas rel. Kendaraan bermotor yang dicatat adalah semua jenis kendaraan kecuali kendaraan bermotor TNI/Polri dan Korps Diplomatik.
5. **Mobil penumpang** adalah setiap kendaraan bermotor yang dilengkapi dengan tempat duduk untuk maksimum delapan orang, tidak termasuk tempat duduk pengemudi, baik dilengkapi atau tidak dilengkapi bagasi.
6. **Mobil bis** adalah setiap kendaraan bermotor yang

TECHNICAL NOTES

1. **The national road** is the road connecting between provinces in the region, under the authority of the State in this case the Ministry of Public Work
2. **Provincial road** is a road connecting between districts/cities within a province.
3. **District road** is road that connect between villages.
4. **Motor vehicles** are any kind of vehicles motorized by machine set up in those vehicles, they are usually used for transporting people or goods on road except vehicles moving along a railway line. The data cover all kind of motor vehicles except those belong to Indonesia Army Force Indonesian State Police and Diplomatic Corps
5. **Passenger cars** are ay motor vehicles with no mre than eight seats, excludng seat for criver, it can be with or without hoot
6. **Buses** are large passenger cars having seats for more than eight

dilengkapi dengan tempat duduk untuk lebih dari delapan orang, tidak termasuk tempat duduk pengemudi. Baik dilengkapi atau tidak dilengkapi bagasi

7. **Mobil truk** adalah yang digunakan untuk angkutan barang, selain mobil penumpang, mobil bis dan kendaraan bermotor roda dua.

8. **Kantor pos** adalah tempat pemberi pelayanan komunikasi tertulis dan atau surat elektronik, layanan paket, layanan logistik, layanan transaksi keuangan, dan layanan keagenan pos untuk kepentingan umum. Rumah pos berfungsi sama seperti kantor pos dan kantor pos pembantu, bedanya rumah pos biasanya terletak di daerah terpencil

passangers, excluding seat for driver, it can be with or without hoot.

7. **Trucks** are any motor vehicles used to transport goods excluding passenger car, buses, and motorcycle.

8. **Post office** is a service provider facility for written communication and or electronic mail, parcel service, logistics services, financial transaction service, and postal services to the public. Postal house has the same function as the post office and subsidiary of the post office, the difference is that postal house usually located in remote areas

ULASAN**DESCRIPTION****8.1 Transportasi**

Infrastruktur fisik, terutama jalan merupakan akses terpenting untuk kegiatan baik perekonomian maupun pembangunan. Kondisi jalan di Kabupaten Indragiri Hulu pada tahun 2019 mengalami penurunan kualitas dibandingkan dengan tahun 2018. Hal ini ditunjukkan dengan adanya pengurangan jalan kabupaten yang diaspal sepanjang 4,465 KM.

Bandar udara Japura Rengat selama ini digunakan sebagai tempat pelatihan penerbangan, namun sejak tahun 2019 dibuka kembali untuk penerbangan komersial. Bahkan penumpang yang berangkat sudah mencapai 2.984 orang dan yang tiba 2.636 orang selama tahun 2019.

8.2 Pos dan Telekomunikasi

Teknologi informasi dan komunikasi merupakan elemen penting dalam menciptakan kehidupan bermasyarakat yang maju sesuai dengan perkembangan zaman. Komunikasi yang baik dapat memudahkan perencanaan dan implementasi program-program pembangunan yang berkaitan dengan masyarakat.

Pada tahun 2019, pengiriman surat melalui kantor di Kabupaten Indragiri Hulu sejumlah 85.169 surat, sementara penerimaan surat sejumlah 67.126

8.1 Transportation

Physical infrastructure, especially roads is the most important access to both economic and development activities. The condition of roads in Indragiri Hulu Regency in 2019 has decreased in quality compared to 2018. This is indicated by the reduction in asphalt district roads along 4.465 KM.

Japura Rengat Airport in recent years has been used only as a flight training centre, but since 2019 it has been opened for commercial flight. Even passengers who departed reached 2,984 people and 2636 people arrived during 2019.

8.2 Post and communication

Information and communication technology is an important element in creating a social life that is advanced in accordance with the times. Good communication can facilitate the planning and implementation of development programs relating to the community.

In 2019 number of sending letter via post office in the Indragiri Hulu regency was 85,169, while the letter which have been received were 67,126 letter most

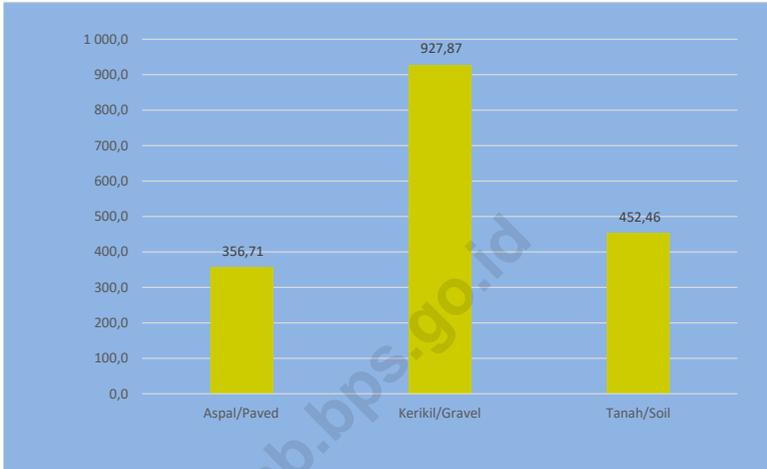
surat. Sebagian besar surat tersebut dikirim dan diterima melalui Kantor Pos Rengat yaitu 71,64 persen pengiriman dan 32,78 persen penerimaan.

of there letter are sent and received via Rengat Post Office there are 71.64 percent of sent letter and 32.78 percent of received.

<https://inhukab.bps.go.id>

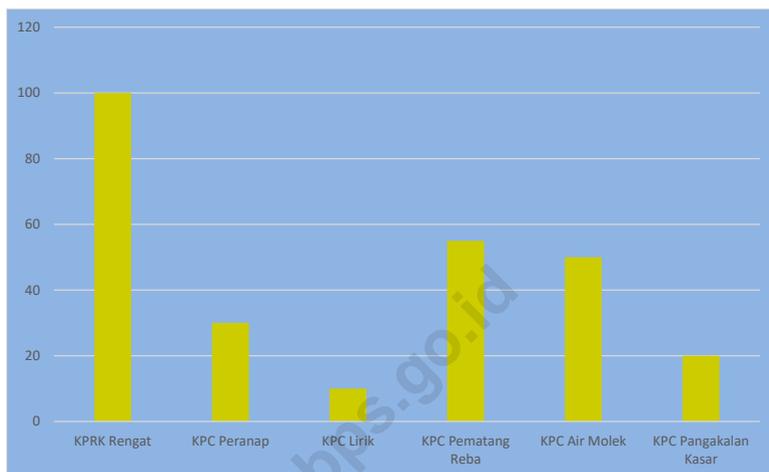
Gambar 8.1
Figures

Panjang Jalan Menurut Jenis Permukaan Jalan di Kabupaten Indragiri Hulu (km), 2019
Length of Roads by Type of Road Surface in Indragiri Hulu Regency (km), 2019



Sumber/Source : Dinas Pekerjaan Umum dan Penataan Ruang Kabupaten Indragiri Hulu / Department of Public Work and Spatial Planning of Indragiri Hulu Regency

Gambar 8.2 Jumlah Pengiriman Surat Menurut Kantor Pos, 2019
Figures **Number of Mail Delivery by Post Office, 2019**



Sumber/Source : PT.POS Indonesia KPRK Rengat/Post Office Indonesia KPRK Rengat

8.1 TRANSPORTASI TRANSPORTATION

Tabel 8.1.1 Panjang Jalan Menurut Tingkat Kewenangan Pemerintahan di Kabupaten Indragiri Hulu (km), 2017–2019
Length of Roads by Level of Government Authority in Indragiri Hulu Regency (km), 2017–2019

Tingkat Kewenangan Pemerintahan <i>Level of Government Authority</i>	2017	2018	2019
(1)	(2)	(3)	(4)
Negara/ <i>State</i>	212,03	212,03	212,03
Provinsi/ <i>Province</i>	339,38	339,38	339,38
Kabupaten/Kota <i>Regency/Municipality</i>	1 737,04	1 737,04	1 737,04
Jumlah/Total	2 288,45	1 737,04	1 737,04

Sumber/*Source*: Dinas Pekerjaan Umum dan Penataan Ruang Kabupaten Indragiri Hulu / Department of Public Work and Spatial Planning of Indragiri Hulu Regency

Tabel 8.1.2 Panjang Jalan Menurut Jenis Permukaan Jalan di Kabupaten Indragiri Hulu (km), 2017–2019
Table Length of Roads by Type of Road Surface in Indragiri Hulu Regency (km), 2017–2019

Jenis Permukaan Jalan Type of Road Surface	2017	2018	2019
(1)	(2)	(3)	(4)
Aspal/Paved	356,71	356,71	356,71
Kerikil/Gravel	927,87	927,87	927,87
Tanah/Soil	452,46	452,46	452,46
Lainnya/Others	-	-	-
Jumlah/Total	1 737,04	1 737,04	1 737,04

Sumber/Source: Dinas Pekerjaan Umum dan Penataan Ruang Kabupaten Indragiri Hulu / Department of Public Work and Spatial Planning of Indragiri Hulu Regency

Tabel 8.1.3
Table

Jumlah Kendaraan Bermotor menurut Kecamatan dan Jenis Kendaraan di Kabupaten Indragiri Hulu, 2019
Number of Motor Vehicles by Subdistrict and Type of Vehicle in Indragiri Hulu Regency, 2019

Kecamatan Subdistrict	Jenis Kendaraan/Type of Vehicle			
	Mobil Penumpang Passenger Cars	Bus Buses	Truk Trucks	Sepeda Motor Motorcycles
(1)	(2)	(3)	(4)	(5)
Peranap	580	22	325	17 031
Batang Peranap	312	12	95	16 890
Seberida	812	34	460	17 090
Batang Cenaku	410	11	226	17 130
Batang Gansal	357	14	248	16 855
Kelayang	357	8	162	17 098
Rakit Kulim	282	7	119	16 989
Pasir Penyu	649	32	425	17 505
Lirik	408	22	211	17 125
Sungai Lala	331	8	130	17 131
Lubuk Batu Jaya	306	9	125	17 235
Rengat Barat	620	33	415	17 115
Rengat	893	36	434	17 762
Kuala Cenaku	262	8	73	16 885
Indragiri Hulu	6 579	256	3 448	239 841

Sumber/Source: Dinas Pekerjaan Umum dan Penataan Ruang Kabupaten Indragiri Hulu / Department of Public Work and Spatial Planning of Indragiri Hulu Regency

8.2 KOMUNIKASI COMMUNICATION

Tabel 8.2.1 **Jumlah Kantor Pos Pembantu Menurut Kecamatan di Kabupaten Indragiri Hulu, 2016–2019**
Number of Post Offices Subsidiaries by Subdistrict in Indragiri Hulu Regency, 2016–2019

Kecamatan Subdistrict	2016	2017	2018	2019
(1)	(2)	(3)	(4)	(5)
Peranap	1	1	1	1
Batang Peranap	-	-	-	-
Seberida	1	1	1	1
Batang Cenaku	1	1	1	1
Batang Gansal	-	-	-	-
Kelayang	-	-	-	-
Rakit Kulim	-	-	-	-
Pasir Penyu	1	1	1	1
Lirik	1	1	1	1
Sungai Lala	1	1	1	1
Lubuk Batu Jaya	-	-	-	-
Rengat Barat	1	1	1	1
Rengat	1	1	1	1
Kuala Cenaku	-	-	-	-
Indragiri Hulu	8	8	8	8

Sumber/Source: PT.POS IndonesiaKPRK Rengat/Post Office Indonesia KPRK Rengat

Tabel 8.2.2 Jumlah Pengiriman dan Penerimaan Surat Menurut Kantor Pos, 2019
Table *Number of Mail Delivery and Receipts by Post Office, 2019*

Kantor Pos Post Office	Pengirim/Sent		Penerima/Receive	
	Surat Biasa/ Letters	Surat Kilat Khusu/ Express Letters	Surat Biasa/ Letters	Surat Kilat Khusu/ Express Letters
(1)	(2)	(3)	(4)	(5)
1 KPRK Rengat	100	66 436	1 200	18 000
2 KPC Peranap	30	917	100	7 500
3 KPC Lirik	10	455	91	4 500
4 KPC Pematang Reba	55	2 180	1 500	15 000
5 KPC Air Molek	50	11 972	200	6 900
6 KPC Pangakalan Kasar	20	3 998	135	12 000
Jumlah	256	85 913	3 226	63 900

Sumber/Source: PT.POS Indonesia KPRK Rengat/Post Office Indonesia KPRK Rengat

Tabel 8.2.3 Jumlah Pengiriman dan Penerimaan Paket Menurut Kantor Pos, 2019
Table *Number of Shipping Delivery and Receipts by Post Office, 2019*

Kantor Pos Post Office	Pengirim/Sent		Penerima/Receive	
	Surat Biasa/ Letters	Surat Kilat Khusu/ Express Letters	Surat Biasa/ Letters	Surat Kilat Khusu/ Express Letters
(1)	(2)	(3)	(4)	(5)
1 KPRK Rengat	1 754	94	6 000	600
2 KPC Peranap	74	-	4 500	300
3 KPC Lirik	257	-	3 000	100
4 KPC Pematang Reba	467	-	6 900	700
5 KPC Air Molek	1 680	11	4 200	250
6 KPC Pangakalan Kasar	2 442	2	9 000	300
Jumlah	6 674	107	33 600	2 250

Sumber/Source: PT.POS Indonesia KPRK Rengat/Post Office Indonesia KPRK Rengat

Tabel 8.2.4 Jumlah Pengiriman dan Penerimaan Wasel Pos Menurut Kantor Pos, 2019
Table *Number of Postage Delivery and Receipts by Post Office, 2019*

Kantor Pos Post Office	Pengirim/Sent		Penerima/Receive	
	Surat Biasa/ Letters	Surat Kilat Khusu/ Express Letters	Surat Biasa/ Letters	Surat Kilat Khusu/ Express Letters
(1)	(2)	(3)	(4)	(5)
1 KPRK Rengat	1 857	8	507	134
2 KPC Peranap	734	-	449	33
3 KPC Lirik	1 349	2	126	26
4 KPC Pematang Reba	2 381	-	553	52
5 KPC Air Molek	979	6	260	86
6 KPC Pangakalan Kasar	3 646	17	348	110
Jumlah	10 946	33	2 243	441

Sumber/Source: PT.POS Indonesia/KPRK Rengat/Post Office Indonesia KPRK Rengat

Tabel 8.2.5 **Jumlah Pengiriman dan Penerimaan Wasel Pos Menurut Kantor Pos, 2019**
Table 8.2.5 **Number of Postage Delivery and Receipts by Post Office, 2019**

Kantor Pos Post Office	Pengirim/Sent		Penerima/Receive	
	Dalam Negeri/ Domestic	Luar Negeri/ International	Dalam Negeri/ Domestic	Luar Negeri/ International
(1)	(2)	(3)	(4)	(5)
1 KPRK Rengat	35 196 459 978	45 892 440	1 835 094 571	662 408 770
2 KPC Peranap	3 519 375 000	-	828 618 421	52 252 300
3 KPC Lirik	3 583 694 911	7 345 000	152 632 000	65 991 156
4 KPC Pematang Reba	6 505 268 781	-	398 465 549	243 887 000
5 KPC Air Molek	1 440 848 630	37 300 000	326 696 132	245 790 000
6 KPC Pangakalan Kasar	35 400 147 330	71 657 500	678 933 281	329 802 600
Jumlah	65 645 794 630	1 621 949	4 220 439 954	1 600 131 826

Sumber/Source: PT.POS Indonesia/KPRK Rengat/Post Office Indonesia KPRK Rengat

BAB 9

PERBANKAN, KOPERASI, DAN HARGA-HARGA

BANKING, COOPERATIVE, AND PRICES



Jumlah Bank Aktif di Kabupaten Indragiri Hulu

*Number of Active Bank in Indragiri
Hulu Regency*

29 Bank Umum Pemerintah
9 Bank Umum Swasta
2 Bank Pengkreditan Rakyat

PENJELASAN TEKNIS**TECHNICAL NOTES**

1. **Pendapatan Asli Daerah (PAD)** adalah penerimaan daerah yang diperoleh dari sektor pajak daerah, retribusi daerah, hasil perusahaan milik daerah, hasil pengelolaan kekayaan daerah yang dipisahkan, dan lain-lain pendapatan asli daerah yang sah.
 2. **Dana Perimbangan** adalah dana yang bersumber dari pendapatan APBN yang dialokasikan kepada daerah (otonom) untuk mendanai kebutuhan daerah dalam rangka pelaksanaan desentralisasi.
 3. **Dana Bagi Hasil (DBH)** adalah dana yang bersumber dari pendapatan APBN yang dialokasikan kepada daerah berdasarkan angka persentase tertentu untuk mendanai kebutuhan daerah dalam rangka pelaksanaan desentralisasi.
 4. **Dana Alokasi Umum (DAU)** adalah sejumlah dana yang dialokasikan kepada setiap daerah otonom (provinsi/kabupaten/kota) setiap tahunnya sebagai dana pembangunan.
 5. **Dana Alokasi Khusus (DAK)** adalah sejumlah dana yang dialokasikan kepada daerah tertentu dengan tujuan untuk membantu mendanai kegiatan khusus yang merupakan urusan
1. **Original Local Government Revenue (PAD)** is a local revenue derived from the tax sector, retribution, the results of companies owned by regional, management results of regional wealth were separated, and other legitimate local revenues.
 2. **Balanced Budget** is a fund sourced from APBN allocated to the regions (autonomous) to finance the needs of the region in the implementation of decentralization.
 3. **DBH** is a fund sourced from APBN allocated to regions based on certain percentage to fund the needs of the region in the implementation of decentralization.
 4. **General Allocation Funds (DAU)** is the amount of funds allocated to each of the autonomous regions (provinsi / district / city) annually as development funds.
 5. **Special Allocation Funds (DAK)** is the amount of funds allocated to a particular region with the aim to help fund special activities of regional affairs and in accordance with national priorities.

daerah dan sesuai dengan prioritas nasional.

6. **Pendapatan hibah** adalah setiap penerimaan pemerintah pusat dalam bentuk uang, barang, jasa dan/atau surat berharga yang diperoleh dari pemberi hibah yang tidak perlu dibayar kembali, yang berasal dari dalam negeri atau luar negeri.
 7. **Dana Darurat** adalah dana yang berasal dari APBN yang dialokasikan kepada daerah yang mengalami bencana nasional dan/atau peristiwa luar biasa.
 8. **Belanja operasi** adalah pengeluaran anggaran untuk kegiatan sehari-hari pemerintah pusat/daerah yang memberi manfaat jangka pendek.
 9. **Belanja pegawai** adalah kompensasi baik dalam bentuk uang maupun barang yang diberikan kepada pegawai pemerintah, baik yang bertugas di dalam maupun luar negeri sebagai imbalan atas pekerjaan yang telah dilaksanakan.
 10. **Belanja barang dan jasa** adalah pengeluaran untuk menampung pembelian barang dan jasa yang habis pakai untuk memproduksi tidak dipasarkan serta pengadaan barang yang barang dan jasa yang dipasarkan maupun yang
6. **Grants** are any central government revenue in the form of money, goods, services and / or securities acquired from grantors that need not be repaid, originating from within the country or abroad.
 7. **Emergency funds** are funds from the state budget allocated to the regions that experienced a national disaster and / or extraordinary events.
 8. **Operating expenditure** is the expenditure budget for the daily activities of the central government / regions provide short-term benefits.
 9. **Personnel expenditure** is compensation either in cash or in kind given to government employees, both on duty at within country and abroad as a reward for the work that has been carried out.
 10. **Goods and services expenditures** are expenditures to accommodate the purchase of goods and services consumables for producing goods and services are marketed and not marketed as well as the procurement of goods intended to

dimaksudkan untuk diserahkan atau dijual kepada masyarakat dan belanja perjalanan.

be given or sold to the public and shopping trips.

11. Belanja tak terduga adalah belanja untuk kegiatan yang sifatnya tidak biasa atau tidak diharapkan berulang seperti penanggulangan bencana alam dan bencana sosial yang tidak diperkirakan sebelumnya termasuk pengembalian atas kelebihan penerimaan daerah tahun-tahun sebelumnya yang telah ditutup.

11. *Unexpected expenditures* are expenditures for activities that are unusual or not expected to recur as mitigation of natural disasters and social disasters unforeseen including the refund of excess reception area in previous years that have been closed.

12. Alokasi Dana Desa (ADD) adalah anggaran keuangan yang diberikan pemerintah kepada desa, yang mana sumbernya berasal dari Bagi Hasil Pajak Daerah serta dari Dana Perimbangan Keuangan Pusat dan daerah yang diterima oleh kabupaten.

12. *Village Fund Allocation* is a government - provided financial budget to the village, where the source is derived from the Regional Tax Sharing as well as from the Central and Regional Fiscal Balance Funds received by the district.

ULASAN

Realisasi penerimaan daerah Pemerintah Kabupaten Indragiri Hulu pada tahun 2019 sebesar 1.490.528.163.592,5 rupiah, sedangkan realisasi belanja daerah Kabupaten Indragiri Hulu pada tahun yang sama sebesar 1.084.430.710.183,58 rupiah.

Ini berarti pada tahun 2019 daerah mengalami surplus anggaran. Dilihat dari komposisi penyusunannya, realisasi penerimaan daerah terbesar berasal dari dana perimbangan, yakni sebesar 70,98 persen, yang sebagian besar bersumber dari Dana Alokasi Umum (DAU).

Sementara itu, realisasi belanja daerah terbesar berasal dari belanja operasi yang bersumber dari belanja pegawai. Komponen ini menghabiskan dana 57,90 persen dari total realisasi belanja daerah Kabupaten Indragiri Hulu tahun 2019.

DESCRIPTION

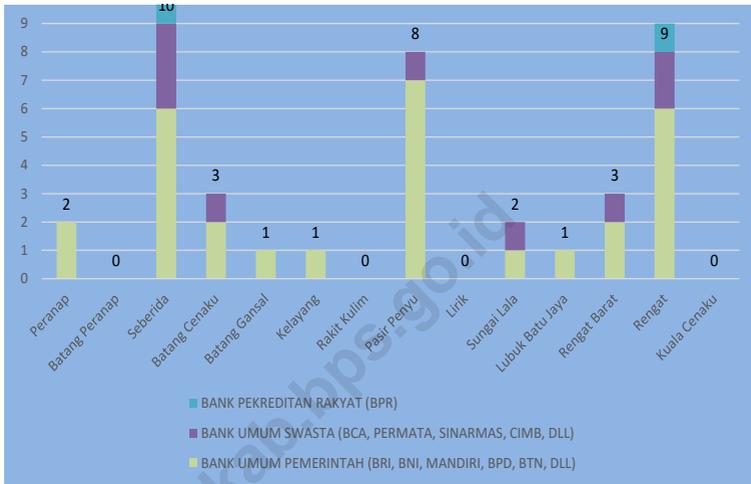
Actual Revenues of Government of Indragiri Hulu Regency in 2019 amounted 1,490,528,163,592.5 rupiah, while Actual Expenditures of Government of Indragiri Hulu Regency in the same year amounted to 1,084,430,710.58 rupiah.

This means that in 2019 the area experienced a budget surplus. Judging from the composition of the constituent, actual revenues derived from the greatest area of equalization funds, which amounted to 70.98 percent, which is largely sourced from the General Allocation Fund (DAU).

Meanwhile, the largest area of expenditure derived from operating expenditures derived from personnel expenditures. This component spent 57.90 percent of the total actual expenditures of Government of Indragiri Hulu Regency in 2019.

Gambar 9.1
Figures

Jumlah Bank Aktif Menurut Kecamatan di Kabupaten Indragiri Hulu, 2019
Number of Active Bank by Subdistrict in Indragiri Hulu Regency, 2019



Sumber/Source: Podes 2019

Tabel
Table 9.1**Jumlah Bank Aktif Menurut Kecamatan di Kabupaten Indragiri Hulu, 2019**
Number of Active Bank by Subdistrict in Indragiri Hulu Regency, 2019

Kecamatan Subdistrict	BANK UMUM PEMERINTAH (BRI, BNI, MANDIRI, BPD, BTN, DLL)	BANK UMUM SWASTA (BCA, PERMATA, SINARMAS, CIMB, DLL)	BANK PEKREDITAN RAKYAT (BPR)
(1)	(2)	(3)	(4)
Peranap	2	0	0
Batang Peranap	0	0	0
Seberida	6	3	1
Batang Cenaku	2	1	0
Batang Gansal	1	0	0
Kelayang	1	0	0
Rakit Kulim	0	0	0
Pasir Penyu	7	1	0
Lirik	0	0	0
Sungai Lala	1	1	0
Lubuk Batu Jaya	1	0	0
Rengat Barat	2	1	0
Rengat	6	2	1
Kuala Cenaku	0	0	0
Indragiri Hulu	29	9	2

Sumber/Source: Podes 2019

BAB
Chapter

10 PENGELUARAN PENDUDUK
POPULATION EXPENDITURE

Persentase Pengeluaran Makanan
dan Non Makanan
Penduduk Kabupaten Indragiri Hulu

*Percentage of Food and Non-
Food Expenditures
in Indragiri Hulu Regency*

Kelompok Makanan
Food Group

50,48%



Kelompok Non Makanan
Not Food Group

49,52%



PENJELASAN TEKNIS

1. **Pengeluaran rata-rata per kapita sebulan** adalah biaya yang dikeluarkan untuk konsumsi semua anggota rumah tangga selama satu bulan dibagi dengan banyaknya anggota rumah tangga.
2. **Penduduk menurut pengeluaran** dibagi oleh BPS atas 3 kelompok yaitu:
 - 40 persen terbawah
 - 40 persen tengah
 - 20 persen teratas

TECHNICAL NOTES

1. **Average expenditure per capita a month** was the cost incurred for the consumption of all household members for a month divided by the number of household members.
2. **Population according to expenditure** is divided by BPS into 3 groups namely:
 - The bottom 40 percent
 - The middle 40 percent
 - The top 20 percent

ULASAN

Pengeluaran Per Kapita Kabupaten Indragiri Hulu pada tahun 2019, kelompok 40 persen terbawah sebesar 637.883,21 rupiah, kelompok 40 persen tengah telah mencapai 1.123.627,47 rupiah dan kelompok 20 persen teratas mencapai 2.216.864,91 rupiah. Rata-rata Pengeluaran Per Kapita Penduduk telah mencapai 1.146.996,23 rupiah. Pengeluaran tersebut digunakan untuk konsumsi makanan dan bukan makanan.

Rata-rata pengeluaran makanan per bulan per kapita di Kabupaten Indragiri Hulu adalah 578.961 rupiah. Jika dirinci dari komponen penyusunannya, diketahui 6,58 persen dari total pengeluaran tersebut digunakan untuk mengkonsumsi rokok.

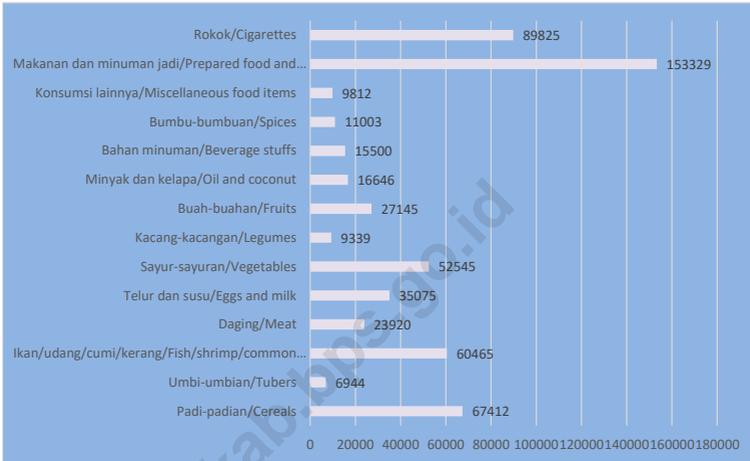
DESCRIPTION

Expenditure per capita population of Indragiri Hulu in 2019 in the bottom 40 percent group was 637,883,21 rupiahs, in the middle 40 percent had reached 1,123,627,47 rupiahs, and in the top 20 percent group reached 2,216,864,91 rupiahs. The average expenditure per capita of the population has reached 1,146,996,23 rupiahs. Such expenditure are used for food and non-food consumption.

The average food expenditure per month per capita in Indragiri Hulu Regency is 578,961 rupiahs. If detailed from its constituent components, its known 6.58 percent of the total expenditure is used to consume cigarettes.

Gambar 10.1
Figures

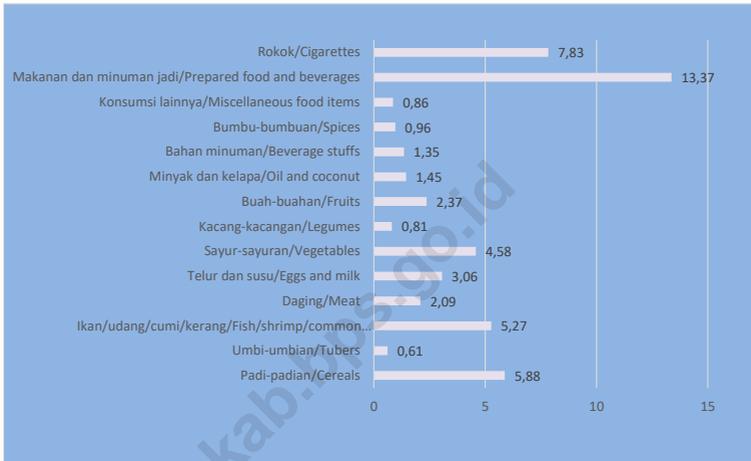
Rata-rata Pengeluaran per Kapita Sebulan Menurut Kelompok Komoditas (rupiah) di Kabupaten Indragiri Hulu, 2019
Monthly Average Expenditure per Capita by Commodity Group (rupiahs) in Indragiri Hulu Regency, 2019



Sumber/Source : BPS, Survei Sosial Ekonomi Nasional (Susenas) Maret/BPS-Statistics Indonesia, National Socioeconomic Survey March

Gambar 10.2
Figures

Persentase Pengeluaran per Kapita Sebulan Menurut Kelompok Komoditas di Kabupaten Indragiri Hulu, 2018 dan 2019
Percentage of Monthly Expenditure per Capita by Commodity Group in Indragiri Hulu Regency, 2018 and 2019



Sumber/Source : BPS, Survei Sosial Ekonomi Nasional (Susenas) Maret/BPS-Statistics Indonesia, National Socioeconomic Survey March

Tabel
Table 10.1

Rata-rata Pengeluaran per Kapita Sebulan Menurut Kelompok Komoditas (rupiah) di Kabupaten Indragiri Hulu, 2018 dan 2019
Monthly Average Expenditure per Capita by Commodity Group (rupiahs) in Indragiri Hulu Regency, 2018 and 2019

Kelompok Komoditas/Commodity Group	2018	2019
(1)	(2)	(3)
Makanan/Food		
Padi-padian/Cereals	69340	67412
Umbi-umbian/Tubers	6794	6944
Ikan/udang/cumi/kerang/Fish/shrimp/common squid/shells	56082	60465
Daging/Meat	22816	23920
Telur dan susu/Eggs and milk	33211	35075
Sayur-sayuran/Vegetables	59388	52545
Kacang-kacangan/Legumes	9109	9339
Buah-buahan/Fruits	25076	27145
Minyak dan kelapa/Oil and coconut	18850	16646
Bahan minuman/Beverage stuffs	17530	15500
Bumbu-bumbuan/Spices	9910	11003
Konsumsi lainnya/Miscellaneous food items	10447	9812
Makanan dan minuman jadi/Prepared food and beverages	149105	153329
Rokok/Cigarettes	73969	89825
Jumlah makanan/Total food	561627	578961
Bukan makanan/Non-food		
Perumahan dan fasilitas rumah tangga/Housing and household facilities	271109	274171
Aneka komoditas dan jasa/Goods and services	112437	119202
Pakaian, alas kaki, dan tutup kepala/Clothing, footwear, and headgear	41332	44088
Komoditas tahan lama/Durable goods	80267	74888
Pajak, pungutan, dan asuransi/Taxes and insurance	34226	48666
Keperluan pesta dan upacara/kenduri/Parties and ceremonies	22481	7020
Jumlah bukan makanan/Total non-food	561852	568036
Jumlah/Total	1123479	1146996

Sumber/Source: BPS, Survei Sosial Ekonomi Nasional (Susenas) Maret/BPS-Statistics Indonesia, National Socioeconomic Survey March

Tabel
Table 10.2

Persentase Pengeluaran per Kapita Sebulan Menurut Kelompok Komoditas di Kabupaten Indragiri Hulu, 2018 dan 2019
Percentage of Monthly Expenditure per Capita by Commodity Group in Indragiri Hulu Regency, 2018 and 2019

Kelompok Komoditas/Commodity Group	2018	2019
(1)	(2)	(3)
Makanan/Food		
Padi-padian/ <i>Cereals</i>	6,17	5,88
Umbi-umbian/ <i>Tubers</i>	0,6	0,61
Ikan/udang/cumi/kerang/ <i>Fish/shrimp/common squid/shells</i>	4,99	5,27
Daging/ <i>Meat</i>	2,03	2,09
Telur dan susu/ <i>Eggs and milk</i>	2,96	3,06
Sayur-sayuran/ <i>Vegetables</i>	5,29	4,58
Kacang-kacangan/ <i>Legumes</i>	0,81	0,81
Buah-buahan/ <i>Fruits</i>	2,23	2,37
Minyak dan kelapa/ <i>Oil and coconut</i>	1,68	1,45
Bahan minuman/ <i>Beverage stuffs</i>	1,56	1,35
Bumbu-bumbuan/ <i>Spices</i>	0,88	0,96
Konsumsi lainnya/ <i>Miscellaneous food items</i>	0,93	0,86
Makanan dan minuman jadi/ <i>Prepared food and beverages</i>	13,27	13,37
Rokok/ <i>Cigarettes</i>	6,58	7,83
Jumlah makanan/Total food	49,99	50,48
Bukan makanan/Non-food		
Perumahan dan fasilitas rumah tangga/ <i>Housing and household facilities</i>	24,13	23,9
Aneka komoditas dan jasa/ <i>Goods and services</i>	10,01	10,39
Pakaian, alas kaki, dan tutup kepala/ <i>Clothing, footwear, and headgear</i>	3,68	3,84
Komoditas tahan lama/ <i>Durable goods</i>	7,14	6,53
Pajak, pungutan, dan asuransi/ <i>Taxes and insurance</i>	3,05	4,24
Keperluan pesta dan upacara/kenduri/ <i>Parties and ceremonies</i>	2,00	0,61
Jumlah bukan makanan/Total non-food	50,01	49,52
Jumlah/Total	100	100

Sumber/Source: BPS, Survei Sosial Ekonomi Nasional (Susenas) Maret/BPS-Statistics Indonesia, National Socioeconomic Survey March

Tabel
Table 10.3**Persentase Penduduk Menurut Golongan Pengeluaran Per Kapita Sebulan di Kabupaten Indragiri Hulu, 2018 dan 2019**
Percentage of Population by Per Capita Spending Group a Month in Indragiri Hulu Regency, 2018 and 2019

Golongan Pengeluaran Spending Group (Rp)	2018	2019
(1)	(2)	(3)
40% Terbawah	602 722,19	637 883,21
40% Tengah	1 072 455,46	1 123 627,47
20% Teratas	2 265 188,61	2 216 864,91
Rata-rata	1 123 478,88	1 146 996,23

Sumber/Source: BPS, Survei Sosial Ekonomi Nasional (Susenas) Maret/BPS-Statistics Indonesia, National Socioeconomic Survey March

BAB 11

PERDAGANGAN TRADE



PASAR DENGAN
BANGUNAN PERMANEN

19

100

MINI MARKET

PASAR DENAGN
BANGUNAN SEMI
PERMANEN

47

3.960

TOKO KELONTONG

PASAR TANPA
BANGUNAN

16

Sumber: Podes 2019 Kab. Indragiri Hulu
Source : Podes 2019 Indragiri Hulu Regency

PENJELASAN TEKNIS

1. **Perusahaan Kecil (PK)** adalah perusahaan yang melakukan kegiatan usaha perdagangan dengan modal disetor dan kekayaan bersih (netto) seluruhnya sampai Rp. 200.000.000,- tidak termasuk tanah dan bangunan tempat usaha.
2. **Perusahaan Menengah (PM)** adalah perusahaan yang melakukan kegiatan usaha perdagangan dengan modal disetor dan kekayaan bersih (netto) seluruhnya diatas Rp. 200.000.000,- sampai Rp. 500.000.000,- tidak termasuk tanah dan bangunan tempat usaha.
3. **Perusahaan Besar (PB)** adalah perusahaan yang melakukan kegiatan usaha perdagangan dengan modal disetor dan kekayaan bersih (netto) seluruhnya diatas Rp. 500.000.000,- tidak termasuk tanah dan bangunan tempat usaha.
4. **Surat Izin Usaha Perdagangan (SIUP)** adalah surat izin yang diberikan oleh pejabat yang ditunjuk kepada pengusaha untuk melaksanakan usaha di bidang perdagangan dan jasa. SIUP diberikan kepada para

TECHNICAL NOTES

1. **Small Company (PK)** is a company engaged in trading activities with paid up capital and net assets of up to Rp. 200,000,000,- excluding land and building of business premises.
2. **Medium Company (PM)** is a company engaged in trading activities with paid-up capital and net assets above Rp. 200,000,000,- up to Rp. 500,000,000,- excluding land and building of business premises.
3. **Large Company (PB)** is a company engaged in trading activities with paid up capital and net assets of up to Rp. 500,000,000,- excluding land and building of business premises.
4. **Trading Business License (SIUP)** is a license granted by a designated officer to the entrepreneur to carry out business in the field of trade and services. SIUP is given to individual entrepreneurs, Firma, CV, PT, Cooperative, BUMN, and so on.

pengusaha baik perorangan, Firma, CV, PT, Koperasi, BUMN, dan sebagainya.

5. **Perseroan Terbatas (PT)** adalah organisasi bisnis yang memiliki badan hukum resmi yang dimiliki oleh minimal dua orang dengan tanggung jawab yang hanya berlaku pada perusahaan tanpa melibatkan harta pribadi atau perseorangan yang ada di dalamnya.
6. **Firma** adalah suatu persekutuan untuk menjalankan usaha antara dua orang atau lebih dengan satu nama untuk bersama, dimana tanggung jawab anggota tak terbatas terhadap resiko dan hutang perusahaan dengan jaminan seluruh harta kekayaan yang dimiliki, sedangkan mengenai laba atau rugi ditanggung bersama.
7. **Persekutuan Komanditer (CV)** adalah perseroan yang didirikan untuk menjalankan suatu perusahaan yang dibentuk oleh satu orang atau lebih sebagai pihak yang bertanggung jawab dan satu orang atau lebih sebagai pihak lain yang mempercayakan uangnya.
8. **Koperasi** adalah badan usaha yang beranggotakan orang seorang atau badan hukum koperasi dengan melandaskan
5. **Limited Liability Company (PT)** is a business organization that has an official legal entity owned by at least two people with responsibility only applies to companies without involving private property or individuals in it.
6. **Firma** is an alliance to run the business between two or more people with the name for the joint, where the members of unlimited responsibility towards risk and corporate debt with a guarantee of the entire property that is owned, while the profits or losses incurred by the joint.
7. **Guild (CV)** is a alliance established to run a company formed by one or more persons as the responsible party and one or more of the other parties who entrust their money.
8. **Cooperative** is an establishment that's its members are people or establishments with legal status of cooperative and its activities

kegiatannya berdasarkan prinsip koperasi sekaligus sebagai gerakan ekonomi rakyat yang berdasar atas asas kekeluargaan.

9. Perusahaan perorangan adalah badan usaha yang dimiliki oleh satu orang.

10. Koperasi Unit Desa (KUD) adalah suatu koperasi serba usaha yang beranggotakan penduduk desa dan berlokasi di daerah pedesaan, daerah kerjanya biasanya mencakup satu wilayah kecamatan.

11. Koperasi Serba Usaha (KSU) adalah koperasi yang kegiatan usahanya di berbagai sektor ekonomi, seperti bidang produksi, konsumsi, perkreditan, dan jasa.

12. Kopkar adalah sebuah koperasi yang berada di sebuah perusahaan tertentu yang beranggotakan karyawan di perusahaan tersebut.

based on people economic movement.

9. Individual company is an enterprise owned by one person.

10. Village Unit Cooperatives (KUD) is a business cooperatives whose members are villagers and are located in rural areas, the area of work usually includes one sub district.

11. Business Multipurpose Cooperative (KSU) is a cooperative whose business activities in various sectors of the economy, such as production, consumption, credit, and services.

12. Kopkar is a cooperative that is in a certain company that consists of employees in the company.

ULASAN

Jumlah perusahaan di Kabupaten Indragiri Hulu terus mengalami pertumbuhan. Pada tahun 2019 tercatat ada sebanyak 657 perusahaan yang terdiri dari 96 unit perseroan terbatas, 15 unit koperasi, 94 unit persekutuan komanditer, 451 unit usaha perorangan, dan 1 unit usaha lainnya.

Pada tahun yang sama tercatat ada sebanyak 326 unit perusahaan skala kecil yang telah memiliki Surat Izin Usaha Perdagangan (SIUP), 62 unit perusahaan skala menengah, dan 1 unit perusahaan besar.

Untuk usaha skala kecil dan menengah paling banyak terdapat di Kecamatan Seberida dan Rengat. Sedangkan perusahaan skala besar yang telah memiliki Surat Izin Usaha Perdagangan (SIUP) hanya ada satu, yakni di Kecamatan Rakit Kulim.

Sementara itu, jumlah koperasi pada tahun yang sama tercatat sebanyak 253 unit koperasi dengan jumlah anggota sebanyak 48.400 anggota.

DESCRIPTION

The number of companies in Indragiri Hulu Regency continues to grow. In 2019 there were 657 companies consisting of 96 units of limited liability companies, 15 units of cooperatives, 94 units of partnership partnership, 451 individual business units, and 1 other business units.

In the same year there were 326 small-scale business units that had trade business licenses, 62 medium-scale business units, and 1 large business unit.

Most small and medium scale businesses are located in Seberida and Rengat Subdistricts. While large-scale companies that already have a Trading Business License there is only one, namely in Rakit Kulim Subdistrict.

Meanwhile, the number of cooperatives in the same year was 253 units with 48,400 members.

Gambar 11.1
Figures

Jumlah Sarana Perdagangan Menurut Jenisnya di Kabupaten Indragiri Hulu, 2019
Number of Trading Facilities by Type of Facility in Indragiri Hulu Regency, 2019



Sumber/Source: Podes 2019

Tabel
Table 11.1**Jumlah Sarana Perdagangan Menurut Jenisnya di
Kabupaten Indragiri Hulu, 2019**
*Number of Trading Facilities by Type of Facility in Indragiri
Hulu Regency, 2019*

Kecamatan	Pasar dengan Bangunan Permanen	Pasar dengan Bangunan Semi Permanen	Pasar Tanpa Bangunan	Kelompok Pertokoan	Minimarket/ Swalayan	Toko/ Kelontong
(1)	(2)	(3)	(4)	(5)	(6)	(7)
Peranap	1	1	2	7	7	262
Batang Peranap	2	2	3	0	0	90
Seberida	2	5	0	5	25	526
Batang Cenaku	2	3	0	2	7	397
Batang Gansal	0	5	0	2	5	340
Kelayang	2	7	1	0	0	212
Rakit Kulim	0	8	3	0	0	201
Pasir Penyau	1	1	0	1	15	393
Lirik	2	2	1	1	4	256
Sungai Lala	1	4	0	0	7	159
Lubuk Batu Jaya	0	3	0	0	2	98
Rengat Barat	3	5	5	11	14	451
Rengat	2	1	0	14	13	441
Kuala Cenaku	1	0	1	0	1	134
Indragiri Hulu	19	47	16	43	100	3960

Sumber/Source: Podes 2019

Bab 12

Chapter 12

Sistem Neraca Regional System Regional Account

Distribusi PDRB
GRDP distribution
Kabupaten Indragiri Hulu
Indragiri Hulu Regency

2019

28,56% 1. Pertanian, Kehutan dan Perikanan
Agriculture, Forestry and Fishing



27,35% 2. Industri Pengolahan
Manufacturing



15,04% 3. Konstruksi
Construction



PENJELASAN TEKNIS**TECHNICAL NOTES**

1. **Produk Domestik Regional Bruto (PDRB)** menggambarkan kemampuan suatu wilayah untuk menciptakan nilai tambah pada suatu waktu tertentu. PDRB menurut lapangan usaha mengalami perubahan klasifikasi dari 9 lapangan usaha menjadi 17 lapangan usaha. PDRB menurut lapangan usaha dirinci menurut total nilai tambah dari seluruh sektor ekonomi yang mencakup lapangan usaha Pertanian, Kehutanan, dan Perikanan; Pertambangan dan Pengalihan; Industri Pengolahan; Pengadaan Listrik dan Gas; Pengadaan Air; Pengelolaan Sampah, Limbah, dan Daur Ulang; Konstruksi; Perdagangan Besar dan Eceran; Reparasi Mobil dan Sepeda Motor; Transportasi dan Pergudangan; Penyediaan Akomodasi dan Makan Minum; Informasi dan Komunikasi; Jasa; Keuangan dan Asuransi; Real Estate; Jasa Perusahaan; Administrasi Pemerintahan, Pertahanan, dan Jaminan Sosial Wajib, Jasa Pendidikan, Jasa Kesehatan dan Kegiatan Sosial; Jasa Lainnya.

2. **PDRB Atas Dasar Harga Berlaku** adalah jumlah nilai produksi atau pendapatan atau pengeluaran yang dinilai sesuai dengan harga yang berlaku pada tahun yang

1. **Gross Regional Domestic Product (GRDP)** describes the ability of a region to create added value at a certain time. GRDP by industry classification changes from 9 sectors to 17 industries. GRDP by industries is classified by types of economic activities such as Agriculture, Forestry, and Fishing; Mining and Quarrying; Manufacturing; Electricity and Gas; Water Supply, Sewerage, Waste Management and Remediation Activities; Construction; Wholesale and Retail Trade; Repair of Motor Vehicles and Motorcycles; Transportation and Storage; Accommodation and Food Service Activities; Information and Communication; Financial and Insurance Activities; Real Estate Activities; Business Activities; Public Administration; Defence and Compulsory Social Security; Education; Human Health and Social Work Activities; and Other Services Activities.

2. **GRDP at Current Market Prices** is the amount of production value or the income or expenditure is assessed according to the prices prevailing during that year.

bersangkutan.

3. **PDRB Atas Dasar Harga Konstan** adalah jumlah nilai produksi atau pendapatan atau pengeluaran yang dinilai atas dasar harga tetap (harga pada tahun dasar) yang digunakan selama satu tahun.
 4. **Distribusi Persentase PDRB** digunakan untuk mengamati struktur perekonomian/ kontribusi sektor ekonomi.
 5. **Laju Pertumbuhan PDRB** diperoleh dari perhitungan PDRB atas dasar harga konstan. Laju pertumbuhan menunjukkan perkembangan agregat pendapatan dari satu waktu tertentu terhadap waktu sebelumnya.
 6. **Indeks Harga Implisit** menggambarkan tingkat perkembangan harga (dari agregat pendapatan terhadap harga pada tahun dasar) atau inflasi secara makro.
3. **GRDP Constant Price** is the amount of production value or income or expenditure assessed on the basis of a fixed price (the price in the base year) which is used for one year.
 4. **Percentage Distribution of GRDP** used to observe the structure of the economy / contribution of economic sector.
 5. **The growth rate of the GRDP** obtained from the calculation GRDP at constant prices. The rate of growth shows the development of the aggregate income of a specified time to an earlier time.
 6. **Implicit Price Index** describes the price development level (of aggregate income to prices in the base year) or macro level inflation.

ULASAN

Selama sepuluh tahun terakhir, banyak perubahan yang terjadi pada tatanan global dan lokal yang sangat berpengaruh pada perekonomian nasional. Krisis finansial global atau penerapan perdagangan bebas merupakan contoh perubahan yang perlu diadaptasi dalam mekanisme pencatatan statistik nasional.

Salah satu bentuk adaptasinya adalah Badan Pusat Statistik (BPS) mengubah tahun dasar PDB Indonesia dari tahun 2000 ke 2010 dan mengadopsi rekomendasi PBB yang tertuang dalam SNA melalui penyusunan Supply and Use Tables (SUT) 2010 sebagai dasar penghitungan PDB menurut tiga pendekatan yaitu pendekatan produksi, pengeluaran dan pendapatan. Perubahan tahun dasar juga menunjukkan penghitungan yang lebih akurat terkait level dan struktur ekonomi dengan memasukkan kegiatan ekonomi baru yang belum dicatat dalam penghitungan sebelumnya.

Laju pertumbuhan ekonomi Kabupaten Indragiri Hulu tahun 2019 berdasarkan tahun dasar 2010 adalah sebesar 3,47 persen. Sektor informasi dan komunikasi merupakan sektor yang mengalami peningkatan laju pertumbuhan paling signifikan, yakni 7,31 persen. Sebaliknya, sektor pertambangan dan penggalian penurunan, dengan pertumbuhan

DESCRIPTION

Over the last ten years, many changes in the global order and locally very influential on the national economy. The global financial crisis or the application of free trade is an example of the changes that need to be adapted in the national statistical recording mechanism.

One form of adaptation is the Central Statistics Agency (BPS) to change the base year's GDP of Indonesia from 2000 to 2010 and adopted the UN recommendations contained in the SNA through the preparation of the Supply and Use Tables (SUT) in 2010 as the basis for the calculation of GDP according to three approaches namely approach to production, expenditure and income. Base year change also shows a more accurate estimate related to the level and structure of the economy to include new economic activities that have not been recorded in the previous counting.

The rate of economic growth in Indragiri Hulu in 2019 based on the base year 2010 amounted to minus 3,47 percent. Information and communication sector is a sector that experienced a significant growth rate increase, reaching 7.31 percent. In contrast, the mining and quarrying sectors as well as the financial and insurance activities sectors decreased,

minus 1,24

Berdasarkan persentase distribusi PDRB per sektor tahun 2019, sektor yang memberikan kontribusi terbesar dalam meningkatkan nilai PDRB Kabupaten Indragiri Hulu adalah sektor pertanian, kehutanan, dan perikanan, diikuti oleh sektor industri pengolahan, yakni masing-masing sebesar 28,24 persen dan 27,68 persen.

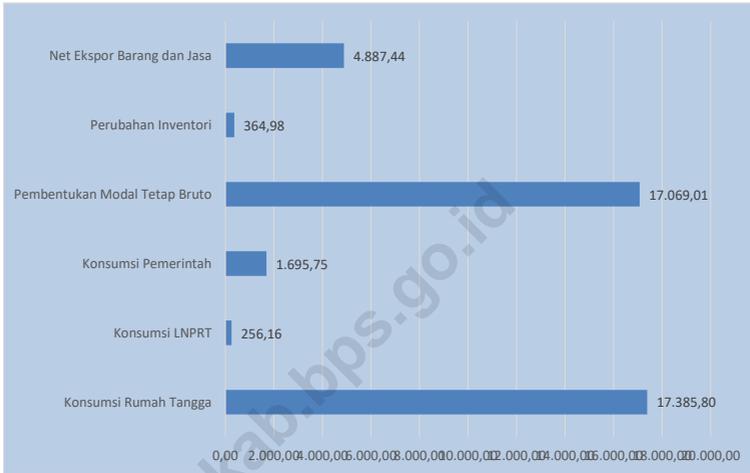
with growth of minus 1.24.

Based on the distribution percentage of GRDP by sector in 2019, the sector provided the largest contribution in enhancing the value of GRDP of Indragiri Hulu Regency was agriculture, forestry, and fisheries sector, followed by the manufacturing sector, ie respectively by 28.24 percent and 27.68 percent.

<https://inhukab.bps.go.id>

Gambar 12.1
Figures

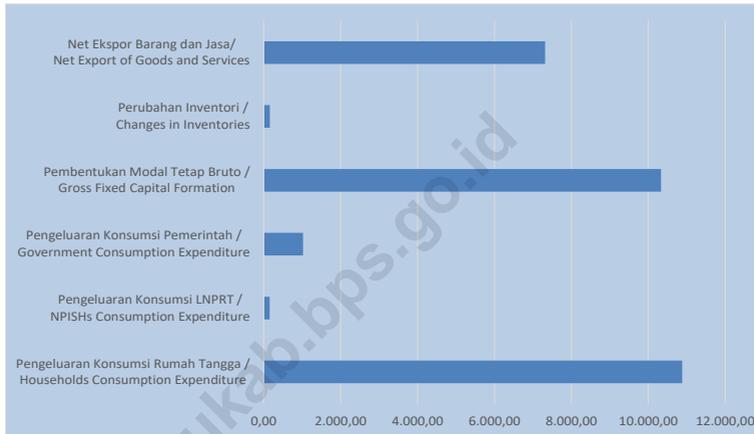
Produk Domestik Regional Bruto Atas Dasar Harga Berlaku Menurut Jenis Pengeluaran di Kabupaten Indragiri Hulu (miliar rupiah), 2019
Gross Regional Domestic Product at Current Market Prices by Type of Expenditure in Indragiri Hulu Regency (billion rupiahs), 2019



Sumber/Source : BPS Kabupaten Indragiri Hulu/BPS-Statistics Indragiri Hulu Regency

Gambar 12.2
Figures

Produk Domestik Regional Bruto Atas Dasar Harga Konstan 2010 Menurut Jenis Pengeluaran di Kabupaten Indragiri Hulu (miliar rupiah), 2019
Gross Regional Domestic Product at 2010 Constant Market Prices by Type of Expenditure in Indragiri Hulu Regency (billion rupiahs), 2019



Sumber/Source : BPS Kabupaten Indragiri Hulu/BPS-Statistics Indragiri Hulu Regency

Tabel
Table 12.1.

**Produk Domestik Regional Bruto Atas Dasar Harga
Berlaku Menurut Lapangan Usaha di Kabupaten Indragiri
Hulu (miliar rupiah), 2015–2019**
**Gross Regional Domestic Product at Current Market Prices
by Industry in Indragiri Hulu Regency (billion rupiahs),
2015–2019**

	Lapangan Usaha/Industry	2015	2016	2017	2018	2019
	(1)	(2)	(3)	(4)	(5)	(6)
A	Pertanian, Kehutanan, dan Perikanan/ <i>Agriculture, Forestry, and Fishing</i>	10 015,11	10 692,98	11 163,76	11 402,05	11 896,98
B	Pertambangan dan Penggalian/ <i>Mining and Quarrying</i>	3 735,30	3 744,25	3 713,16	4 167,85	3 904,23
C	Industri Pengolahan/ <i>Manufacturing</i>	9 700,96	10 567,97	11 030,98	11 178,99	11 392,17
D	Pengadaan Listrik dan Gas/ <i>Electricity and Gas</i>	15,93	21,46	24,99	26,74	29,19
E	Pengadaan Air; Pengelolaan Sampah, Limbah, dan Daur Ulang/ <i>Water Supply; Sewerage, Waste Management, and Remediation Activities</i>	15,49	15,98	16,52	16,83	17,21
F	Konstruksi/ <i>Construction</i>	4 897,10	5 246,61	5 581,42	5 943,39	6 267,23
G	Perdagangan Besar dan Eceran; Reparasi Mobil dan Sepeda Motor/ <i>Wholesale and Retail Trade; Repair of Motor Vehicles and Motorcycles</i>	3 458,57	3 799,94	4 083,08	4 368,39	4 689,91
H	Transportasi dan Pergudangan/ <i>Transportation and Storage</i>	374,29	397,89	419,30	441,26	471,66
I	Penyediaan Akomodasi dan Makan Minum/ <i>Accommodation and Food Service Activities</i>	277,83	302,77	326,68	346,51	366,60
J	Informasi dan Komunikasi/ <i>Information and Communication</i>	214,19	234,77	261,36	283,66	311,86

Lanjutan Tabel/*Continued Table* 12.1

	Lapangan Usaha/Industry	2015	2016	2017	2018	2019
	(1)	(2)	(3)	(4)	(5)	(6)
K	Jasa Keuangan dan Asuransi/ <i>Financial and Insurance Activities</i>	325,64	342,41	356,68	379,87	386,57
L	Real Estat/ <i>Real Estate Activities</i>	439,10	469,48	489,52	510,45	530,65
M,N	Jasa Perusahaan/ <i>Business Activities</i>	1,13	1,22	1,33	1,43	1,56
O	Administrasi Pemerintahan, Pertahanan, dan Jaminan Sosial Wajib/ <i>Public Administration and Defence; Compulsory Social Security</i>	562,36	580,96	598,06	608,94	623,48
P	Jasa Pendidikan/ <i>Education</i>	253,63	277,57	294,20	312,70	334,70
Q	Jasa Kesehatan dan Kegiatan Sosial/ <i>Human Health and Social Work Activities</i>	67,78	72,83	78,25	84,23	95,35
R,S,T,U	Jasa Lainnya/ <i>Other Services Activities</i>	229,20	264,06	287,46	312,93	339,77
	Produk Domestik Regional Bruto/<i>Gross Regional Domestic Product</i>	34 583,61	37 033,15	38 726,75	40 386,22	41 659,13

Sumber/*Source* : BPS Kabupaten Indragiri Hulu/*BPS-Statistics Indragiri Hulu Regency*

Tabel
Table 12.2

Produk Domestik Regional Bruto Atas Dasar Harga Konstan 2010 Menurut Lapangan Usaha di Kabupaten Indragiri Hulu (miliar rupiah), 2015–2019
Gross Regional Domestic Product at 2010 Constant Market Prices by Industry in Indragiri Hulu Regency (billion rupiahs), 2015–2019

	Lapangan Usaha/Industry	2015	2016	2017	2018	2019
	(1)	(2)	(3)	(4)	(5)	(6)
A	Pertanian, Kehutanan, dan Perikanan/ <i>Agriculture, Forestry, and Fishing</i>	7 615,57	7 853,86	8 111,37	8 412,73	8 758,55
B	Pertambangan dan Penggalian/ <i>Mining and Quarrying</i>	2 620,77	2 546,81	2 486,92	2 456,18	2 433,08
C	Industri Pengolahan/ <i>Manufacturing</i>	7 758,02	8 219,97	8 732,70	9 065,92	9 473,43
D	Pengadaan Listrik dan Gas/ <i>Electricity and Gas</i>	12,28	14,28	14,76	15,60	16,20
E	Pengadaan Air; Pengelolaan Sampah, Limbah, dan Daur Ulang/ <i>Water Supply; Sewerage, Waste Management, and Remediation Activities</i>	14,34	14,25	14,50	14,69	14,94
F	Konstruksi/ <i>Construction</i>	3 238,45	3 372,63	3 512,87	3 642,07	3 784,55
G	Perdagangan Besar dan Eceran; Reparasi Mobil dan Sepeda Motor/ <i>Wholesale and Retail Trade; Repair of Motor Vehicles and Motorcycles</i>	2 398,84	2 534,27	2 676,93	2 830,09	2 960,11
H	Transportasi dan Pergudangan/ <i>Transportation and Storage</i>	292,52	298,62	306,71	315,67	324,28
I	Penyediaan Akomodasi dan Makan Minum/ <i>Accommodation and Food Service Activities</i>	199,70	208,07	217,45	228,06	238,87
J	Informasi dan Komunikasi/ <i>Information and Communication</i>	177,18	188,59	202,02	216,78	232,88

Lanjutan Tabel/*Continued Table 12.2*

	Lapangan Usaha/Industry	2015	2016	2017	2018	2019
	(1)	(2)	(3)	(4)	(5)	(6)
K	Jasa Keuangan dan Asuransi/ <i>Financial and Insurance Activities</i>	244,99	247,05	246,83	254,33	255,76
L	Real Estat/ <i>Real Estate Activities</i>	327,85	334,72	343,55	353,75	364,68
M,N	Jasa Perusahaan/ <i>Business Activities</i>	0,87	0,90	0,96	1,01	1,07
O	Administrasi Pemerintahan, Pertahanan, dan Jaminan Sosial Wajib/ <i>Public Administration and Defence; Compulsory Social Security</i>	480,78	481,69	488,72	491,85	497,09
P	Jasa Pendidikan/ <i>Education</i>	183,48	187,36	195,94	206,03	216,90
Q	Jasa Kesehatan dan Kegiatan Sosial/ <i>Human Health and Social Work Activities</i>	49,98	50,63	53,26	56,37	61,74
R,S,T,U	Jasa Lainnya/ <i>Other Services Activities</i>	175,92	189,24	201,83	216,89	232,32
	Produk Domestik Regional Bruto/<i>Gross Regional Domestic Product</i>	25 791,54	26 742,94	27 807,32	28 778,02	29 866,45

Sumber/Source : BPS Kabupaten Indragiri Hulu/BPS-Statistics Indragiri Hulu Regency

Tabel
Table 12.3

Distribusi Persentase Produk Domestik Regional Bruto Atas Dasar Harga Berlaku Menurut Lapangan Usaha di Kabupaten Indragiri Hulu, 2015–2019
Percentage Distribution of Gross Regional Domestic Product at Current Market Prices by Industry in Indragiri Hulu Regency, 2015–2019

	Lapangan Usaha/Industry	2015	2016	2017	2018	2019
	(1)	(2)	(3)	(4)	(5)	(6)
A	Pertanian, Kehutanan, dan Perikanan/ <i>Agriculture, Forestry, and Fishing</i>	28,96	28,87	28,83	28,23	28,56
B	Pertambangan dan Penggalian/ <i>Mining and Quarrying</i>	10,8	10,11	9,59	10,32	9,37
C	Industri Pengolahan/ <i>Manufacturing</i>	28,05	28,54	28,48	27,68	27,35
D	Pengadaan Listrik dan Gas/ <i>Electricity and Gas</i>	0,05	0,06	0,06	0,07	0,07
E	Pengadaan Air; Pengelolaan Sampah, Limbah, dan Daur Ulang/ <i>Water Supply; Sewerage, Waste Management, and Remediation Activities</i>	0,04	0,04	0,04	0,04	0,04
F	Konstruksi/ <i>Construction</i>	14,16	14,17	14,41	14,72	15,04
G	Perdagangan Besar dan Eceran; Reparasi Mobil dan Sepeda Motor/ <i>Wholesale and Retail Trade; Repair of Motor Vehicles and Motorcycles</i>	10	10,26	10,54	10,82	11,26
H	Transportasi dan Pergudangan/ <i>Transportation and Storage</i>	1,08	1,07	1,08	1,09	1,13
I	Penyediaan Akomodasi dan Makan Minum/ <i>Accommodation and Food Service Activities</i>	0,8	0,82	0,84	0,86	0,88
J	Informasi dan Komunikasi/ <i>Information and Communication</i>	0,62	0,63	0,67	0,7	0,75
K	Jasa Keuangan dan Asuransi/ <i>Financial and Insurance Activities</i>	0,94	0,92	0,92	0,94	0,93

Lanjutan Tabel/*Continued Table* 12.3

Lapangan Usaha/ <i>Industry</i>		2015	2016	2017	2018	2019
(1)		(2)	(3)	(4)	(5)	(6)
L	Real Estat/ <i>Real Estate Activities</i>	1,27	1,27	1,26	1,26	1,27
M,N	Jasa Perusahaan/ <i>Business Activities</i>	0	0	0	0	0
O	Administrasi Pemerintahan, Pertahanan, dan Jaminan Sosial Wajib/ <i>Public Administration and Defence; Compulsory Social Security</i>	1,63	1,57	1,54	1,51	1,5
P	Jasa Pendidikan/ <i>Education</i>	0,73	0,75	0,76	0,77	0,8
Q	Jasa Kesehatan dan Kegiatan Sosial/ <i>Human Health and Social Work Activities</i>	0,2	0,2	0,2	0,21	0,23
R,S,T,U	Jasa Lainnya/ <i>Other Services Activities</i>	0,66	0,71	0,74	0,77	0,82
Produk Domestik Regional Bruto/<i>Gross Regional Domestic Product</i>		100	100	100	100	100

Sumber/*Source* : BPS Kabupaten Indragiri Hulu/*BPS-Statistics Indragiri Hulu Regency*

Tabel
Table 12.4

Laju Pertumbuhan Produk Domestik Regional Bruto Atas Dasar Harga Konstan 2010 Menurut Lapangan Usaha di Kabupaten Indragiri Hulu (persen), 2016–2019
Growth Rate of Gross Regional Domestic Product at 2010 Constant Market Prices by Industry in Indragiri Hulu Regency (percent), 2016–2019

	Lapangan Usaha/Industry	2016	2017	2018	2019
	(1)	(2)	(3)	(4)	(5)
A	Pertanian, Kehutanan, dan Perikanan/ <i>Agriculture, Forestry, and Fishing</i>	3,13	3,28	3,72	4,11
B	Pertambangan dan Penggalian/ <i>Mining and Quarrying</i>	-2,82	-2,35	-1,24	-0,94
C	Industri Pengolahan/ <i>Manufacturing</i>	5,95	6,24	3,82	4,49
D	Pengadaan Listrik dan Gas/ <i>Electricity and Gas</i>	16,33	3,33	5,69	3,82
E	Pengadaan Air; Pengelolaan Sampah, Limbah, dan Daur Ulang/ <i>Water Supply; Sewerage, Waste Management, and Remediation Activities</i>	-0,67	1,79	1,32	1,66
F	Konstruksi/ <i>Construction</i>	4,14	4,16	3,68	3,91
G	Perdagangan Besar dan Eceran; Reparasi Mobil dan Sepeda Motor/ <i>Wholesale and Retail Trade; Repair of Motor Vehicles and Motorcycles</i>	5,65	5,63	5,72	4,59
H	Transportasi dan Pergudangan/ <i>Transportation and Storage</i>	2,09	2,71	2,92	2,73
I	Penyediaan Akomodasi dan Makan Minum/ <i>Accommodation and Food Service Activities</i>	4,19	4,51	4,88	4,74
J	Informasi dan Komunikasi/ <i>Information and Communication</i>	6,44	7,12	7,31	7,43
K	Jasa Keuangan dan Asuransi/ <i>Financial and Insurance Activities</i>	0,84	-0,09	3,04	0,56
L	Real Estat/ <i>Real Estate Activities</i>	2,09	2,64	2,97	3,09
M,N	Jasa Perusahaan/ <i>Business Activities</i>	4,04	6,66	5,49	5,61

Lanjutan Tabel/*Continued Table 12.4*

Lapangan Usaha/Industry		2016	2017	2018	2019
	(1)	(2)	(3)	(4)	(5)
0	Administrasi Pemerintahan, Pertahanan, dan Jaminan Sosial Wajib/ <i>Public Administration and Defence; Compulsory Social Security</i>	0,19	1,46	0,64	1,06
P	Jasa Pendidikan/ <i>Education</i>	2,12	4,58	5,15	5,27
Q	Jasa Kesehatan dan Kegiatan Sosial/ <i>Human Health and Social Work Activities</i>	1,29	5,2	5,85	9,52
R,S,T,U	Jasa Lainnya/ <i>Other Services Activities</i>	7,57	6,66	7,46	7,12
Produk Domestik Regional Bruto/<i>Gross Regional Domestic Product</i>		3,69	3,98	3,49	3,78

Sumber/*Source* : BPS Kabupaten Indragiri Hulu/*BPS-Statistics Indragiri Hulu Regency*

Tabel
Table 12.5

Produk Domestik Regional Bruto Atas Dasar Harga Berlaku Menurut Jenis Pengeluaran di Kabupaten Indragiri Hulu (miliar rupiah), 2015–2019
Gross Regional Domestic Product at Current Market Prices by Type of Expenditure in Indragiri Hulu Regency (billion rupiahs), 2015–2019

Jenis Pengeluaran Type of Expenditure	2015	2016	2017	2018	2019
(1)	(2)	(3)	(4)	(5)	(6)
Pengeluaran Konsumsi Rumah Tangga <i>Household Consumption Expenditure</i>	13.450,87	14.427,15	15.369,13	16.267,73	17.385,80
Pengeluaran Konsumsi LNPRT <i>NPISH Consumption Expenditure</i>	174,16	182,98	193,98	216,67	256,16
Pengeluaran Konsumsi Pemerintah <i>Government Consumption Expenditure</i>	1.185,18	1.360,82	1.424,34	1.466,40	1.695,75
Pembentukan Modal Tetap Bruto <i>Gross Fixed Capital Formation</i>	12.641,50	13.909,23	14.940,32	15.880,39	17.069,01
Perubahan Inventori <i>Changes in Inventories</i>	554,22	688,4	386,77	345,02	364,98
<i>Net Ekspor Barang dan Jasa/</i> <i>Net Export of Goods and Services</i>	6.577,66	6.464,55	6.412,21	6.210,01	4.887,44
Produk Domestik Regional Bruto/Gross Regional Domestic Product	34.583,60	37.033,14	38.726,75	40.386,22	41.659,13

Sumber/Source : BPS Kabupaten Indragiri Hulu/BPS-Statistics Indragiri Hulu Regency

Tabel
Table 12.6

Produk Domestik Regional Bruto Atas Dasar Harga Konstan 2010 Menurut Jenis Pengeluaran di Kabupaten Indragiri Hulu (miliar rupiah), 2015–2019
Gross Regional Domestic Product at 2010 Constant Market Prices by Type of Expenditure in Indragiri Hulu Regency (billion rupiahs), 2015–2019

Jenis Pengeluaran Type of Expenditure	2015	2016	2017	2018	2019
(1)	(2)	(3)	(4)	(5)	(6)
Pengeluaran Konsumsi Rumah Tangga <i>Household Consumption Expenditure</i>	9.415,07	9.826,23	10.179,67	10.505,37	10.880,29
Pengeluaran Konsumsi LNPRT <i>NPISH Consumption Expenditure</i>	120,80	122,49	125,31	135,60	152,03
Pengeluaran Konsumsi Pemerintah <i>Government Consumption Expenditure</i>	948,69	970,29	979,02	980,50	1.023,91
Pembentukan Modal Tetap Bruto <i>Gross Fixed Capital Formation</i>	9.059,50	9.324,75	9.653,69	9.975,42	10.330,86
Perubahan Inventori <i>Changes in Inventories</i>	275,63	249,79	184,92	141,39	160,86
Net Ekspor Barang dan Jasa/ <i>Net Export of Goods and Services</i>	5.971,84	6.249,38	6.684,70	7.039,75	7.318,50
Produk Domestik Regional Bruto/Gross Regional Domestic Product	25.791,53	26.742,94	27.807,31	28.778,04	29.866,45

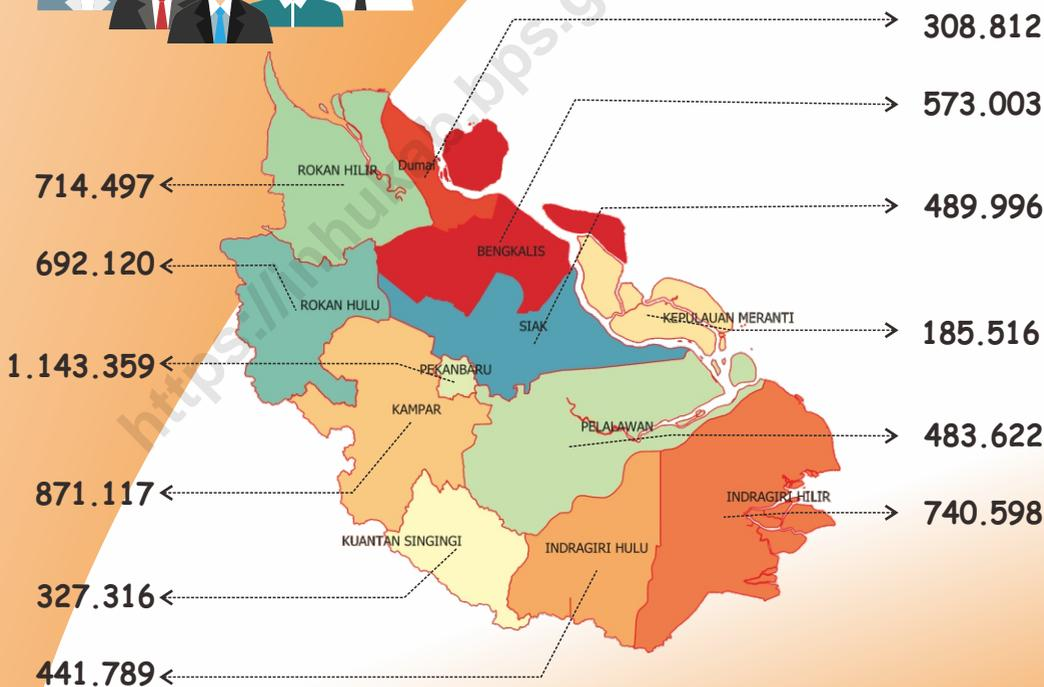
Sumber/Source : BPS Kabupaten Indragiri Hulu/BPS-Statistics Indragiri Hulu Regency

BAB Chapter

13

PERBANDINGAN ANTAR KABUPATEN/KOTA REGENCY/MUNICIPALITY COMPARISON

Jumlah Penduduk Kabupaten/Kota di Provinsi Riau 2019 Population by Regency/Municipality in Riau Province 2019



Sumber BPS Provinsi Riau
Source BPS-Statistics Riau Province

PENJELASAN TEKNIS

1. **Penduduk Indragiri Hulu** adalah semua orang yang berdomisili di wilayah Kabupaten Indragiri Hulu selama 6 bulan atau lebih dan atau mereka yang berdomisili kurang dari 6 bulan tetapi bertujuan menetap.
2. **Garis kemiskinan** merupakan representasi dari jumlah rupiah minimum yang dibutuhkan untuk memenuhi kebutuhan pokok minimum makanan yang setara dengan 2100 kilo kalori per kapita per hari dan kebutuhan pokok bukan makanan.
3. **Penduduk miskin** adalah penduduk yang memiliki rata-rata pengeluaran per kapita per bulan di bawah garis kemiskinan.
4. **Indeks Pembangunan Manusia (IPM)** adalah pengukuran perbandingan dari harapan hidup, melek huruf, pendidikan, dan standar hidup untuk semua negara di seluruh dunia. IPM menjelaskan bagaimana penduduk dapat mengakses hasil pembangunan dalam memperoleh pendapatan, kesehatan, pendidikan, dan sebagainya.

TECHNICAL NOTES

1. **The Population of Indragiri Hulu** are all residents of the entire territory of Indonesia who have stayed for six months or longer, and those who intended to stay more than six months even though their length of stay is less than six months.
2. **The poverty line** is a representation of the minimum amount of rupiah required to meet the minimum basic needs of food equivalent to 2100 kilocalories per capita per day and non-food basic needs.
3. **The poor** is a person whose expenditure per capita per month is below the poverty line is considered to be poor.
4. **Human Development Index (HDI)** is a comparative measure of life expectancy, literacy, education, and standard of living for all countries around the world. IPM explains how people can access development outcomes in obtaining income, health, education, and so on.

ULASAN

DESCRIPTION

Jumlah penduduk paling banyak di Provinsi Riau adalah Kota Pekanbaru. Sebagai ibukota Provinsi, Kota Pekanbaru juga memiliki Indeks Pembangunan Manusia tertinggi dibandingkan kabupaten/kota lainnya, sedangkan IPM Kabupaten Indragiri Hulu berada pada urutan ke delapan, sebesar 70,05.

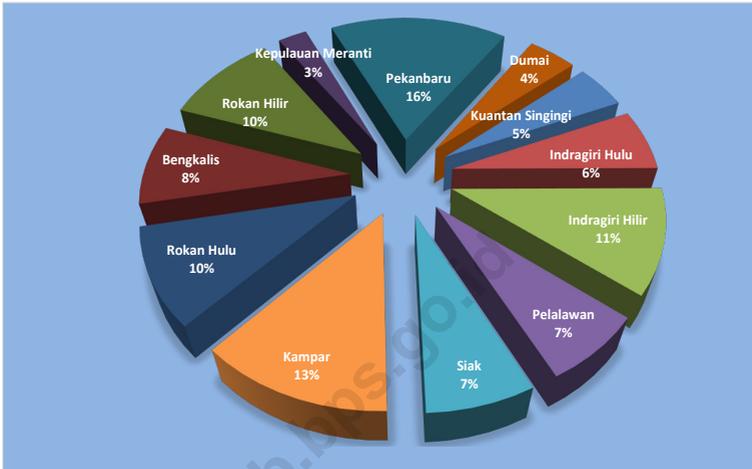
The population most in Riau province is Pekanbaru City. As the capital of the province, the city of Pekanbaru also has the highest Human Development Index compared to other districts/cities, while IPM of Indragiri Hulu is on the order of eighth, at 70,05.

Sementara itu, garis kemiskinan tertinggi di Provinsi Riau pada tahun 2019 adalah Kabupaten Kuantan Singingi, sedangkan garis kemiskinan Kabupaten Indragiri Hulu berada pada urutan ketujuh, yakni sebesar 432.589 rupiah, dengan jumlah penduduk miskin 29.420 jiwa atau sekitar 6,94 persen.

Meanwhile, the highest poverty line in Riau Province in 2019 is Kuantan Singingi Regency, while the poverty line of Indragiri Hulu Regency is in the seventh order, amounting to 432,589 rupiahs, with a poor population of 29,420 people or about 6.94 percent.

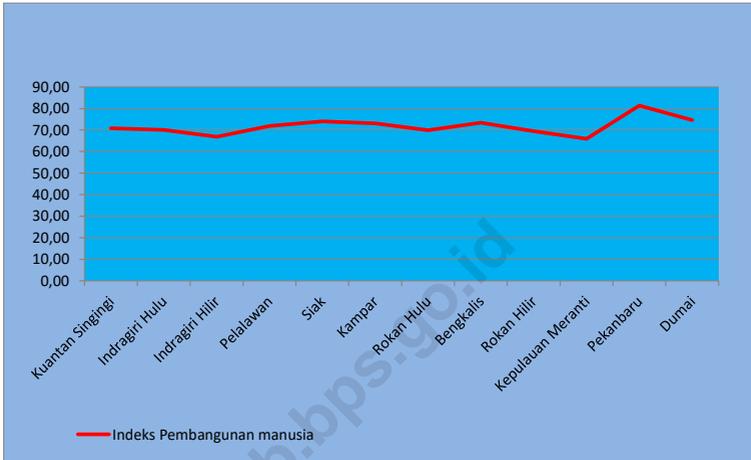
Gambar 13.1
Figures

Jumlah Penduduk Menurut Kabupaten di Provinsi Riau (ribu), 2019
Population by Regency in Riau Province (thousand), 2019



Sumber/Source : BPS Kabupaten Indragiri Hulu/BPS-Statistics Indragiri Hulu Regency

Gambar 13.2 **Indeks Pembangunan Manusia Menurut Kabupaten di Provinsi Riau, 2019**
Figures *Human Development Index by Regency in Riau Province, 2019*



Sumber/Source : BPS Kabupaten Indragiri Hulu/BPS-Statistics Indragiri Hulu Regency

Tabel
Table 13.1**Jumlah Penduduk Menurut Kabupaten di Provinsi Riau
(ribu), 2015–2019**
**Population by Regency in Riau Province (thousand), 2015–
2019**

Kabupaten/Kota Regency/Municipality	2015	2016	2017	2018	2019
(1)	(2)	(3)	(4)	(5)	(6)
Kuantan Singingi	314 276	317 935	321 216	324 413	327 316
Indragiri Hulu	409 431	417 733	425 897	433 934	441 789
Indragiri Hilir	703 734	713 034	722 234	731 396	740 598
Pelalawan	396 990	417 498	438 788	460 780	483 622
Siak	440 841	453 052	465 414	477 670	489 996
Kampar	793 005	812 702	832 387	851 837	871 117
Rokan Hulu	592 278	616 466	641 208	666 410	692 120
Bengkalis	543 987	551 683	559 081	566 228	573 003
Rokan Hilir	644 680	662 242	679 663	697 218	714 497
Kepulauan Meranti	181 095	182 152	183 297	184 372	185 516
Pekanbaru	1 038 118	1 064 566	1 091 088	1 117 359	1 143 359
Dumai	285 967	291 908	297 638	303 292	308 812
Riau	6 344 402	6 500 971	6 657 911	6 814 909	6 971 745

Sumber/Source : BPS Kabupaten Indragiri Hulu/BPS-Statistics Indragiri Hulu Regency

Tabel 13.2
Table

Laju Pertumbuhan Produk Domestik Regional Bruto Atas Dasar Harga Konstan 2010 Menurut Kabupaten di Provinsi Riau (persen), 2015–2019
Rate of Growth of Gross Regional Domestic Products at Constant 2010 Prices by Regency in Riau Province (percent), 2015–2019

Kabupaten/Kota Regency/Municipality	2015	2016	2017	2018	2019
(1)	(2)	(3)	(4)	(5)	(6)
Kuantan Singingi	-2,14	3,89	4,37	4,68	4,62
Indragiri Hulu	-2,94	3,69	3,98	3,49	3,78
Indragiri Hilir	2,05	4,68	4,52	3,61	4,19
Pelalawan	2,46	2,96	4,06	3,77	3,91
Siak	-0,21	0,35	0,92	1,12	1,52
Kampar	1,09	2,8	2,97	1,92	3,88
Rokan Hulu	1,98	4,77	5,38	4,19	4,93
Bengkalis	-2,74	-2,54	-1,72	-1,67	-1,86
Rokan Hilir	0,52	1,97	1,56	-0,25	0,68
Kepulauan Meranti	2,85	3,2	3,29	4,04	2,66
Pekanbaru	5,57	5,68	6,12	5,4	6,01
Dumai	2,03	4,14	4,46	5,35	5,61
Riau	0,22	2,18	2,66	2,37	2,84

Sumber/Source : BPS Kabupaten Indragiri Hulu/BPS-Statistics Indragiri Hulu Regency

Tabel
Table 13.3**Jumlah Penduduk Miskin Menurut Kabupaten di Provinsi Riau (ribu), 2015–2019**
Number of Poor Population by Regency in Riau Province (thousand), 2015–2019

Kabupaten/Kota Regency/Municipality	2015	2016	2017	2018	2019
(1)	(2)	(3)	(4)	(5)	(6)
Kuantan Singingi	34,1	31,2	32,0	32,1	31,2
Indragiri Hulu	31,6	29,7	26,4	27,2	26,7
Indragiri Hilir	56,9	56,8	55,4	51,4	48,3
Pelalawan	47,5	45,4	44,4	44,3	46
Siak	24,8	24,9	26,8	25,8	24,5
Kampar	72,2	67,7	66,3	69,3	66,8
Rokan Hulu	64,7	67,4	69,2	72,3	72,2
Bengkalis	40	37,5	38,2	35,1	35,8
Rokan Hilir	49,1	52,4	53,2	48,9	49,8
Kepulauan Meranti	61,6	56,2	53,1	51,2	49,9
Pekanbaru	33,8	32,5	33,1	31,6	28,6
Dumai	15	13,8	13,5	11,2	11
Riau	531,4	515,4	511,6	500,5	490,7

Sumber/Source: BPS Kabupaten Indragiri Hulu/BPS-Statistics Indragiri Hulu Regency

Tabel
Table 13.4

**Indeks Pembangunan Manusia Menurut Kabupaten di
Provinsi Riau, 2015–2019**
*Human Development Index by Regency in Riau Province,
2015–2019*

Kabupaten/Kota Regency/Municipality	2015	2016	2017	2018	2019
(1)	(2)	(3)	(4)	(5)	(6)
Kuantan Singingi	68,32	68,66	69,53	69,96	70,78
Indragiri Hulu	68,00	68,67	68,97	69,66	70,05
Indragiri Hilir	64,80	65,35	66,17	66,51	66,84
Pelalawan	69,82	70,21	70,59	71,44	71,85
Siak	72,17	72,70	73,18	73,73	74,07
Kampar	71,28	71,39	72,19	72,50	73,15
Rokan Hulu	67,29	67,86	68,67	69,36	69,93
Bengkalis	71,29	71,98	72,27	72,94	73,44
Rokan Hilir	66,81	67,52	67,84	68,73	69,40
Kepulauan Meranti	63,25	63,90	64,70	65,23	65,93
Pekanbaru	79,32	79,69	80,01	80,66	81,35
Dumai	72,20	72,96	73,46	74,06	74,64
Riau	70,84	71,20	71,79	72,44	73,00

Sumber/Source: BPS Kabupaten Indragiri Hulu/BPS-Statistics Indragiri Hulu Regency



Sensus
Penduduk
2020

#MencatatIndonesia

DATA

MENCERDASKAN BANGSA

Enlighten The Nation



**BADAN PUSAT STATISTIK
KABUPATEN INDRAGIRI HULU**

**BPS-STATISTICS OF
INDRAGIRI HULU REGENCY**

Jl. Batu Canai Pematang Reba 29315
Telp.: (0769) 341285.

Homepage: <http://inhukab.bps.go.id>, E-mail: 1402@bps.go.id

